


# PANORAMIC PROPUESTA DE PROYECTO - PONTIDEVS



# Contenido

1

Historias de  
usuario

2

Diseño de  
pantallas

3

Interacción  
en Figma

4

Demostración  
de App

## Buscar establecimiento

### *CARD*

Yo como:	Usuario de la aplicación.
Quiero:	Conocer la dirección del establecimiento.
Para:	Saber donde queda el establecimiento.

Historia de usuario: Buscar establecimiento

Seleccionar mi ubicación	
CARD	
Yo como:	Usuario de la aplicación.
Quiero:	Ver mi ubicación en el mapa.
Para:	Hacer operaciones de búsqueda de rutas al establecimiento.

## Historia de usuario: Seleccionar ubicación

## Ver ruta al establecimiento

### CARD

Yo como:	Usuario de la aplicación.
Quiero:	Ver la ruta al establecimiento desde mi posición.
Para:	Saber un camino para llegar al establecimiento.

Historia de usuario: Ver ruta a un punto.

Contar mis pasos	
CARD	
Yo como:	Usuario de la aplicación.
Quiero:	Conocer el número de pasos que doy.
Para:	Medir cuanto he estado caminando en busca de establecimientos.



Historia de usuario: Contar mis pasos

Editar perfil	
CARD	
Yo como:	Usuario de la aplicación
Quiero:	Poder editar la información de perfil
Para	Tener la información actualizada

**Historia de usuario: Editar perfil**

## Ver usuarios disponibles

### CARD

<b>Yo como:</b>	Usuario de la aplicación
<b>Quiero:</b>	Ver que usuarios están disponibles
<b>Para</b>	Poder interactuar con ellos

**Historia de usuario: Ver usuarios disponibles**



## Seguir ubicación en tiempo real de un usuario

### CARD

<b>Yo como:</b>	Usuario de la aplicación
<b>Quiero:</b>	Ver la ubicación de un usuario en cuestión
<b>Para</b>	Poder seguirlo con apoyo de una ruta y saber donde se encuentra

**Historia de usuario: Seguir ubicación en tiempo real**

## Modificar disponibilidad

### CARD

<b>Yo como:</b>	Usuario de la aplicación
<b>Quiero:</b>	Modificar mi estado de disponibilidad
<b>Para</b>	Recibir notificación en el caso que esté disponible y viceversa

**Historia de usuario: Modificar disponibilidad**

# Pantallas de la aplicación

**Busquedas de lugares con  
la interfaz de Google Maps**



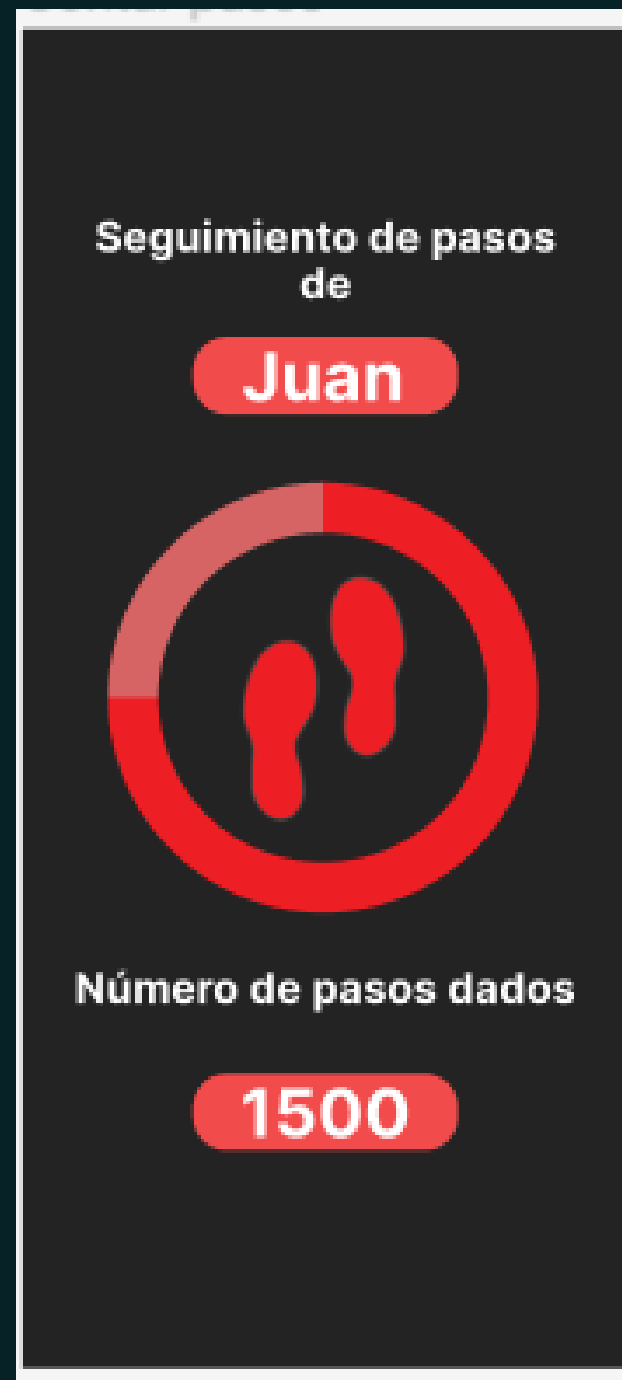
**Editar avatar de la cuenta  
de un usuario**




**Interacción entre usuarios**




# Actualización de información




 **Modificar**

Nombre: Juan Pérez

Correo: juanP@correo.com



**Galería** **Cámara**

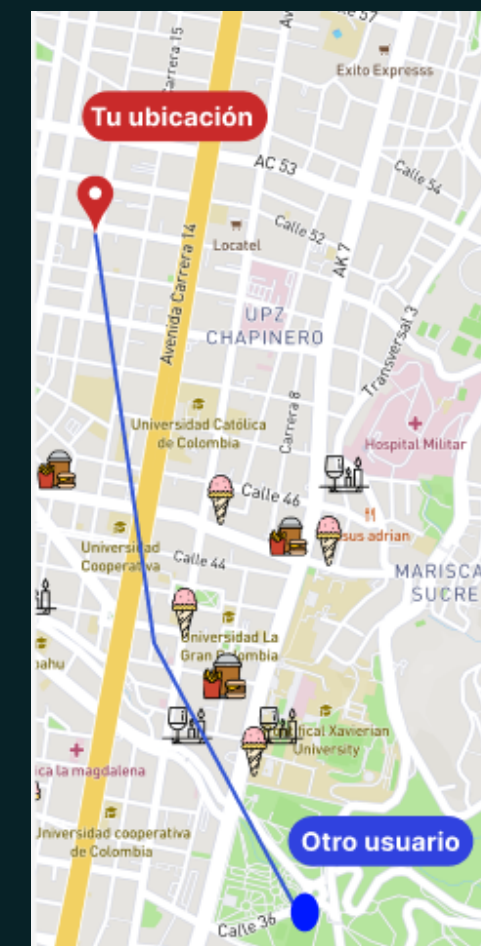


# Interacción con usuarios

Lista de usuarios  
registrados en base  
de datos



Vista de ubicación  
actual del usuario  
seleccionado



# Base de datos

**Se registran los datos del usuario desde la pantalla de registro.**

**El usuario puede cambiar sus datos en la pantalla de editar perfil.**

**Los cambios realizados por los usuarios se pueden visualizar en la lista de usuarios**



# Notificaciones

**El usuario envia una notificación que avisa a los demás que se ha conectado.**

**Los usuarios receptores pueden entrar directamente a la pantalla de seguimiento real.**

**Si su sesión no está activa, la aplicación los llevara al home.**



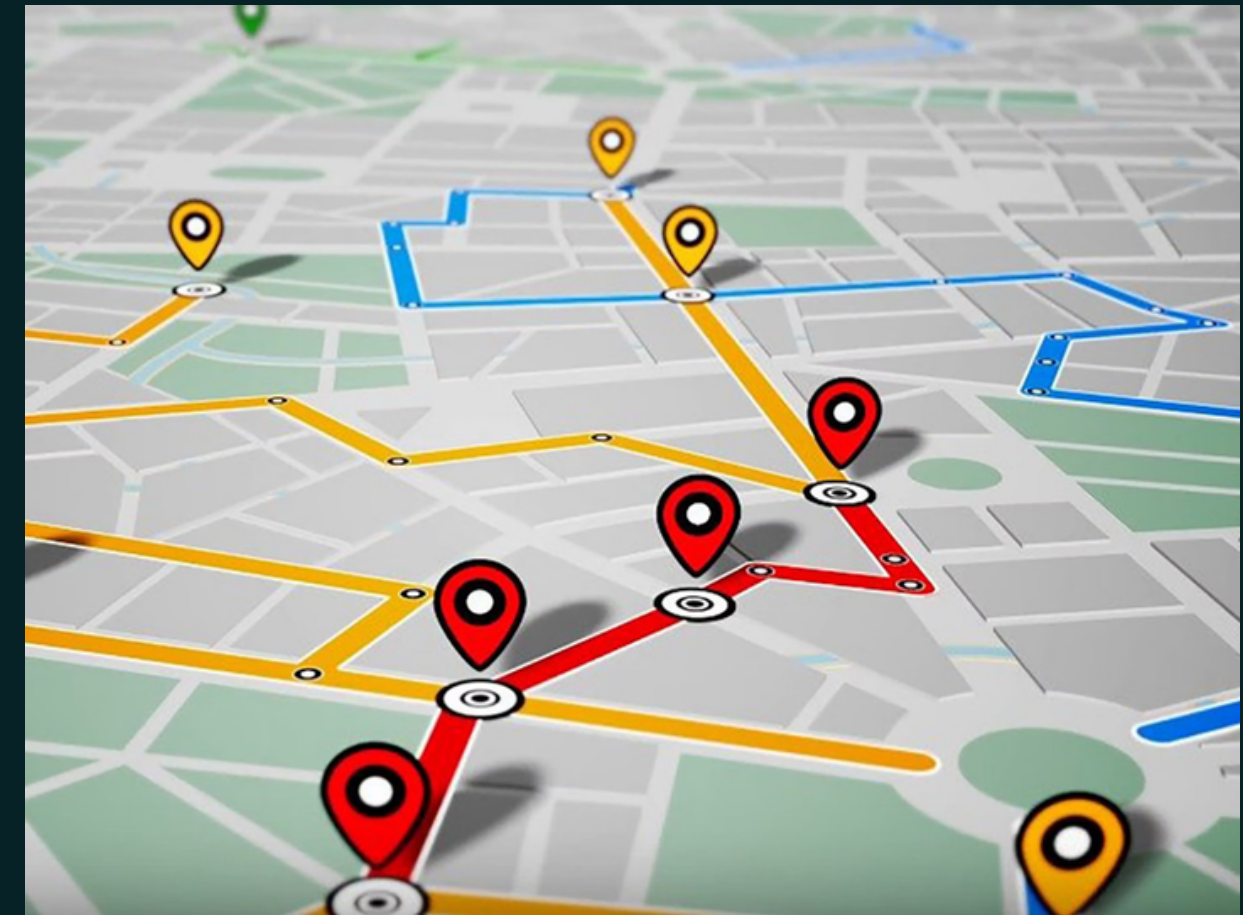


# Seguimiento real

**Ambos usuarios deben estar en la pantalla de mapa.**

**Sus localizaciones son actualizadas y publicadas en la base de datos**

**Se crean las rutas entre los dos usuarios.**





# Acceso a Hardware

**La cámara o el almacenamiento  
sirve para establecer fotos de perfil.**

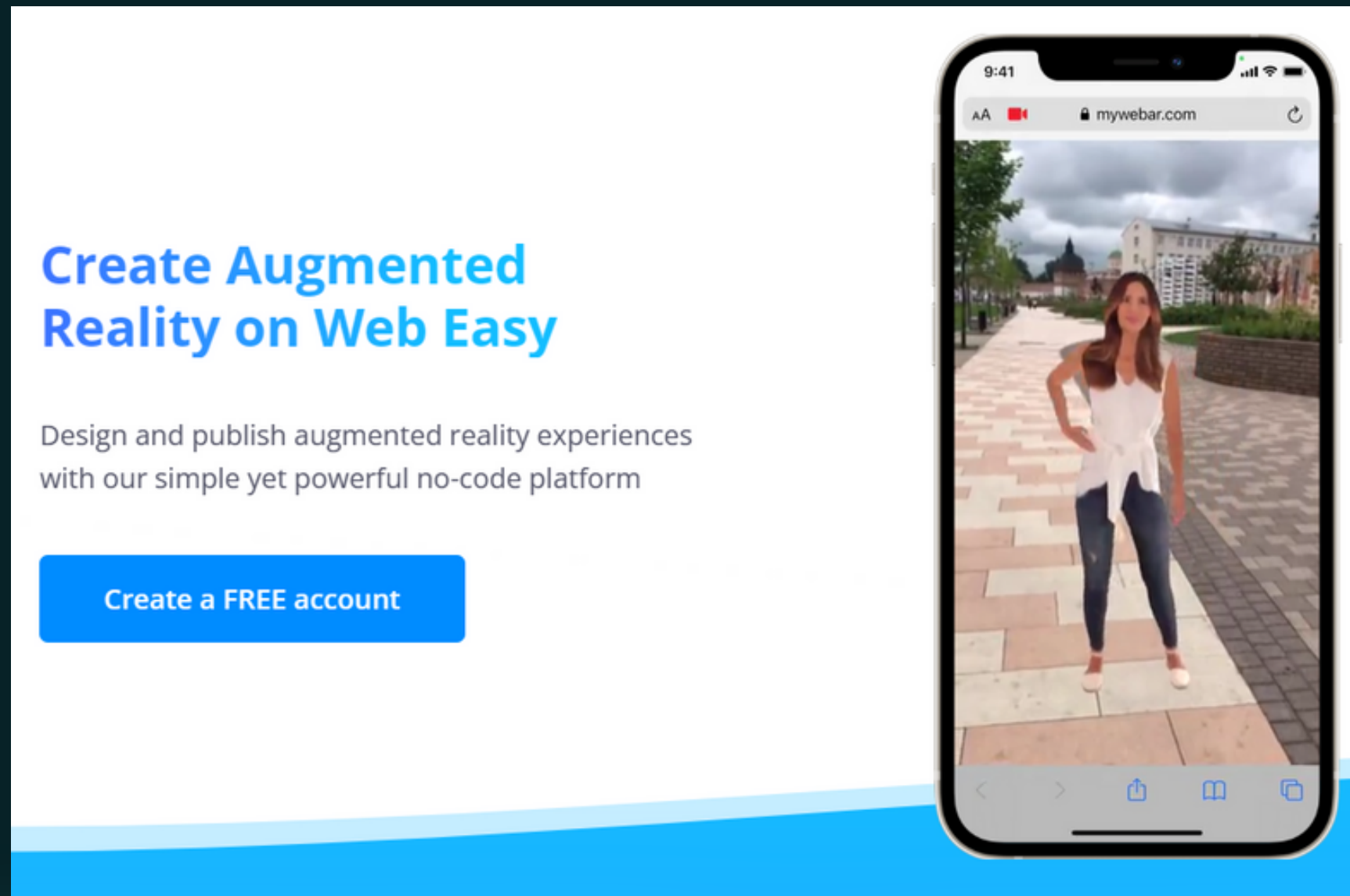


**El mapa se aclara o oscurece según  
la luz de ambiente.**

**Un marca pasos mientras se  
camina por la ciudad.**



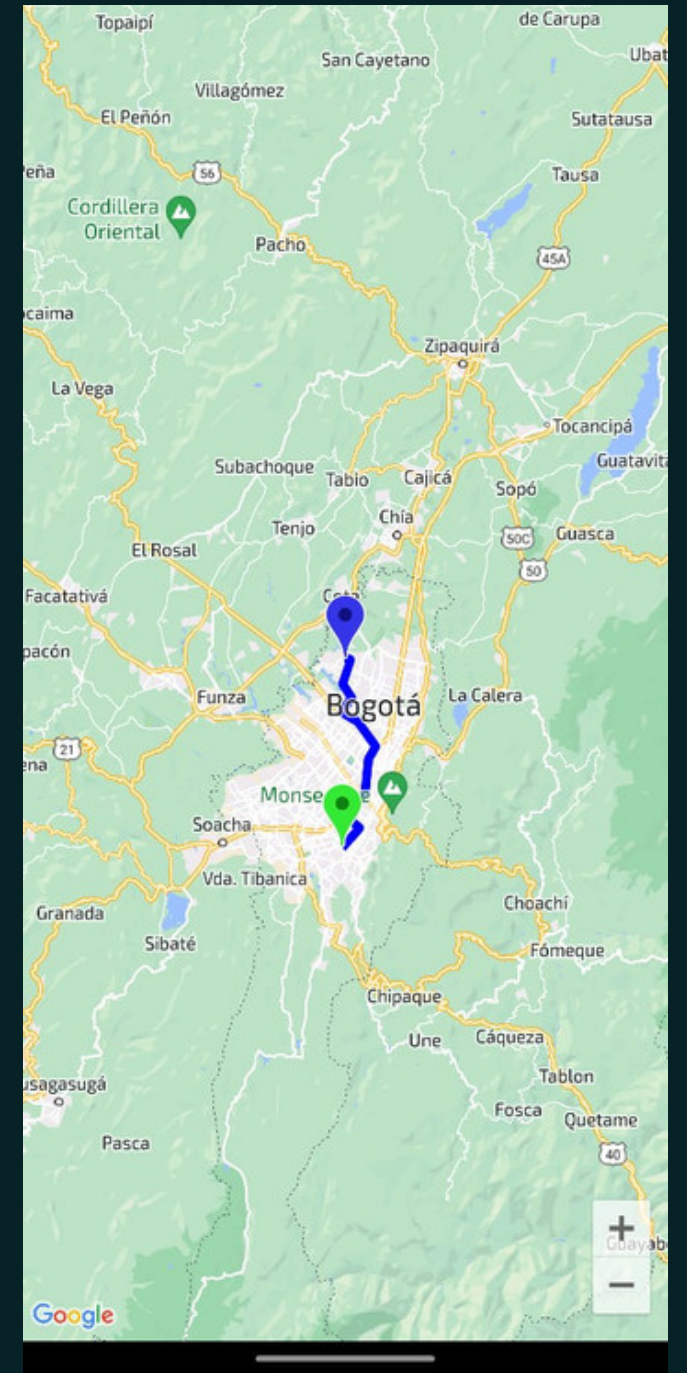
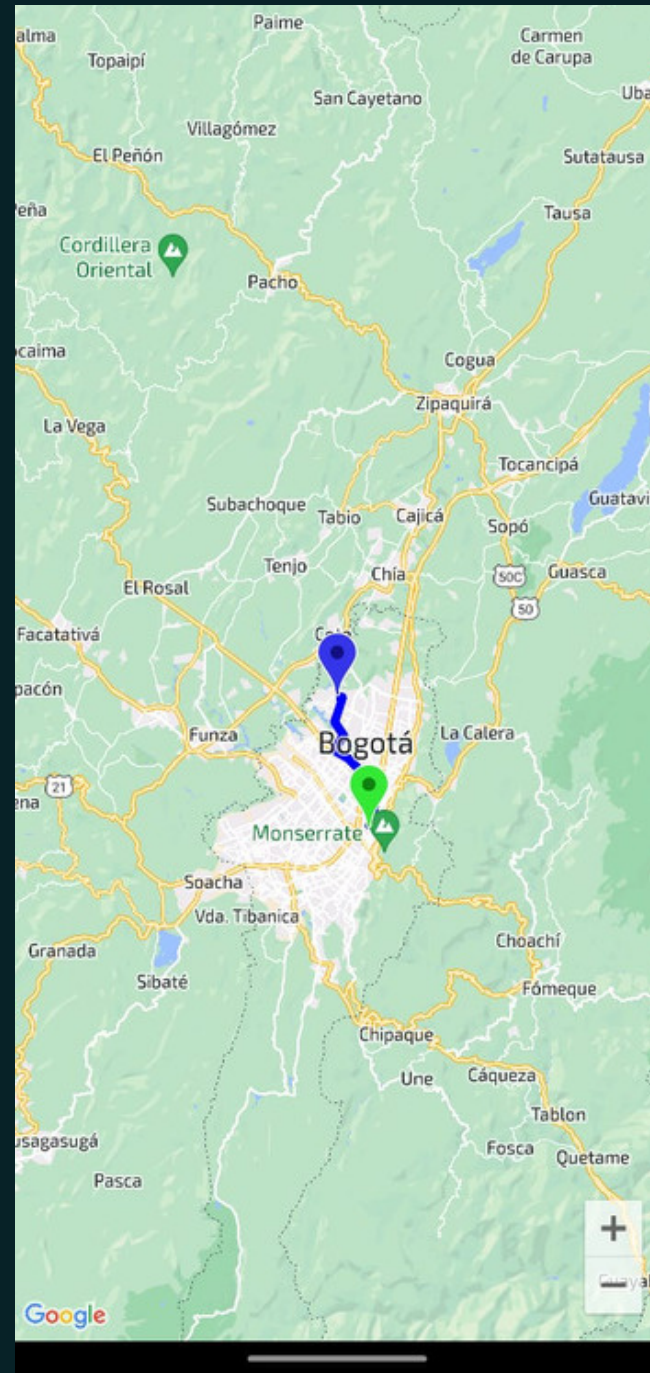
# Servicios QR



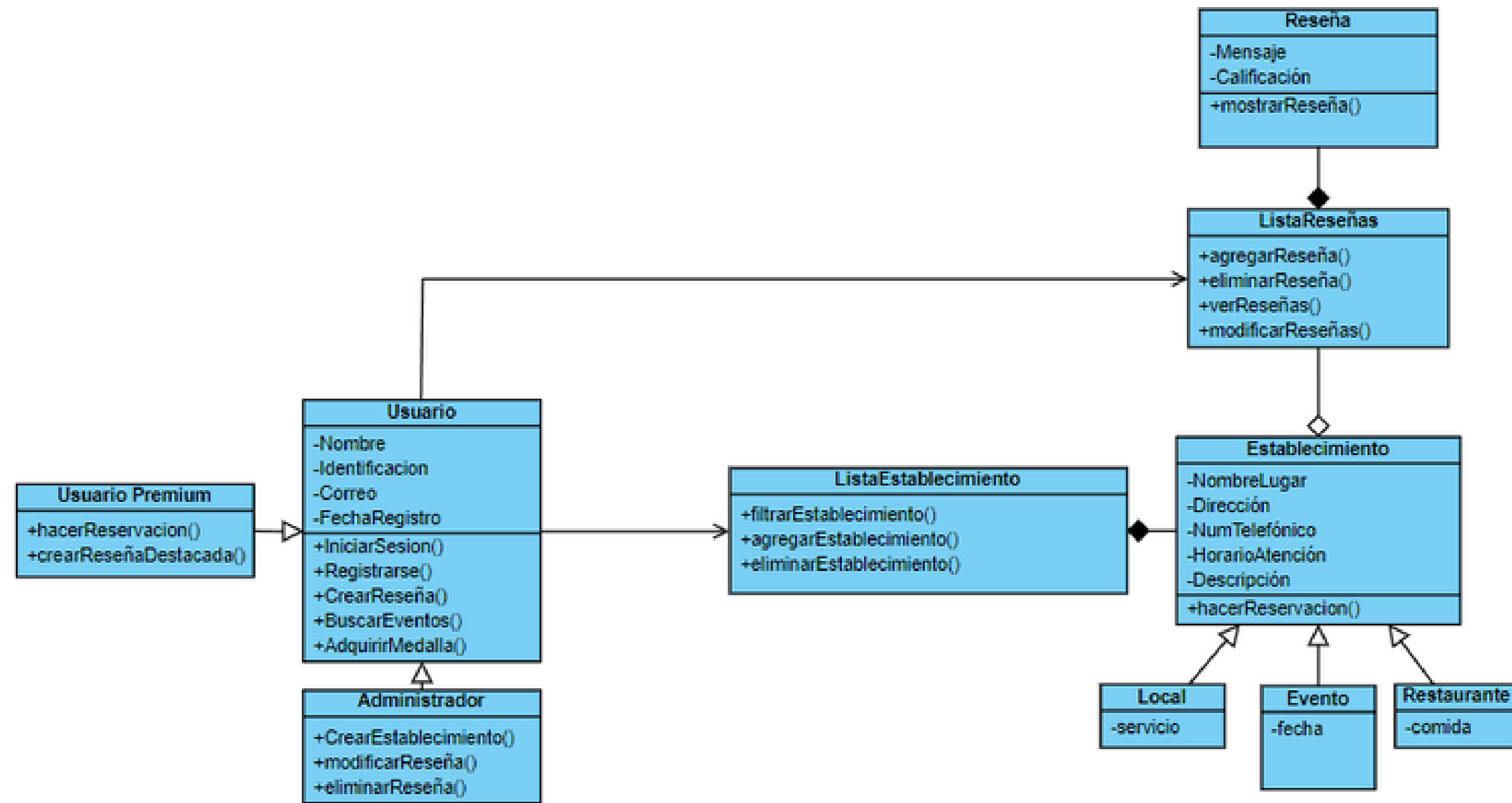
# DESCUBRE LUGARES

# Sneak-peek

**Seguimiento de posición  
entre usuarios en tiempo  
real**



# Diagrama de clases







**GRACIAS POR  
SU ATENCIÓN**

