

Ocenę czy woda z danego źródła nadaje się do spożycia (bez lub z filtrowaniem) lub tylko do przemycia podejmujesz samodzielnie i na własną odpowiedzialność!

Źródło Maryi - ok. 1 km



Chwaliśław - ok. 20 km



Potok Mąkolnica.

Strumień przecinający szlak - ok. 23 km

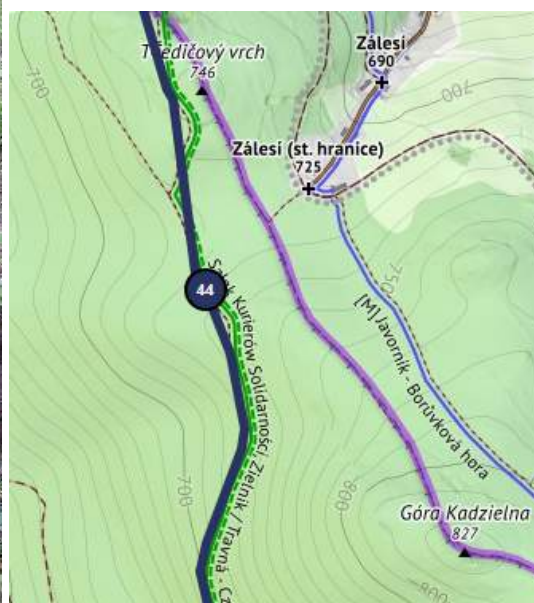


Studzienka Henryka (Źródło Łucji) - ok. 38 km





Strumień - ok. 44 km



Kran przy Kościółku pw. Matko Boskiej od Zagubionych



Przed i po filtrowaniu.

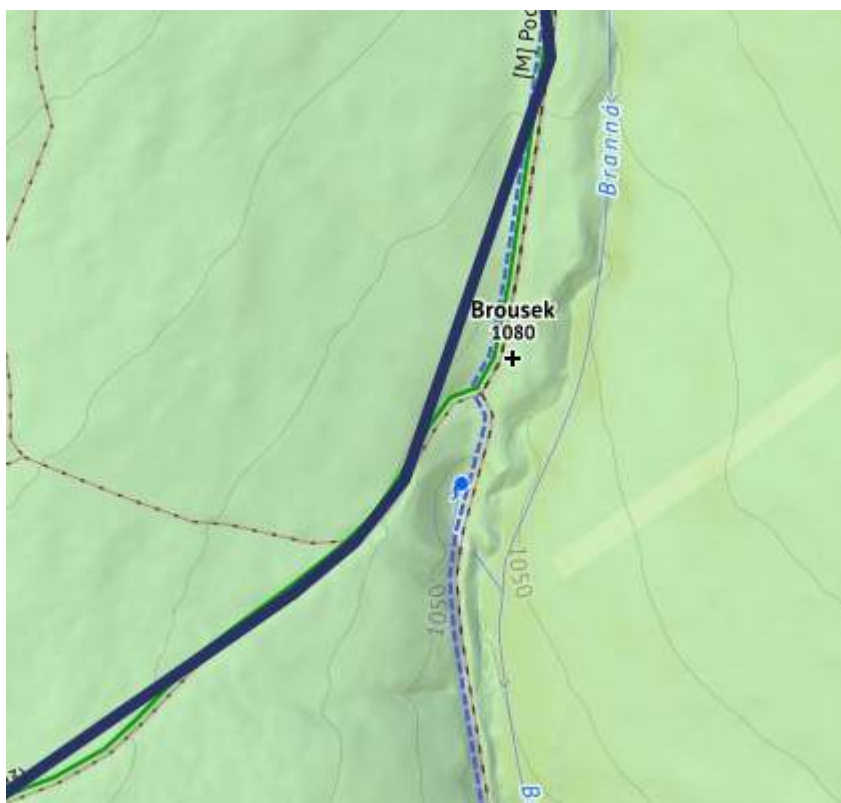


Rzeka Branna, za szczytem Smrk - po 66 km


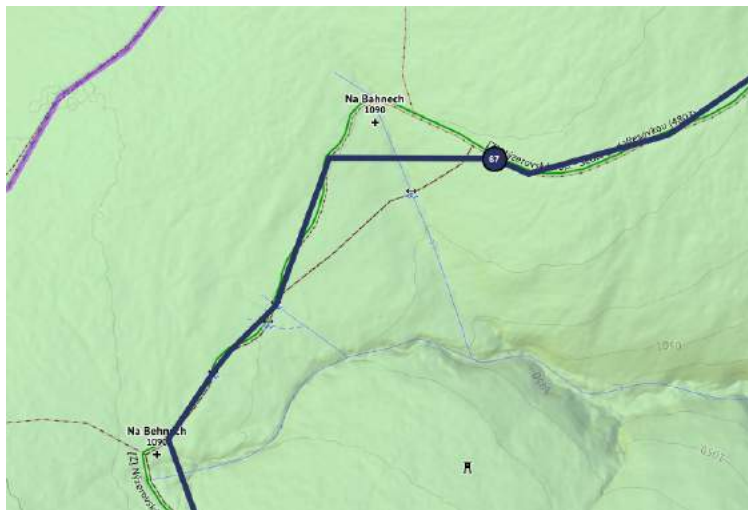


Pilem wodę z tego źródła (po filtrowaniu).

Na rozejściu się dróg musiałem zejść do tej rzeki (kilka metrów), by móc napełnić moje butelki.



Kilka źródeł po 67 km



Kunčický potok - ok. 74 km



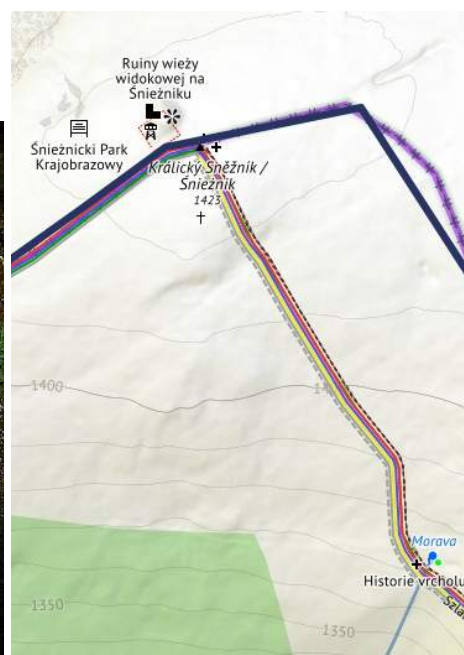
Źródła w okolicach 75 km



Spływająca woda przy szlaku między Głęboką Jamą a Śnieżnikiem



Morava - ok. 86 km



Źródła w okolicach Schroniska Na Śnieżniku - po 88 km



Źródło w okolicach 96 km



Nysa Kłodzka w Pisarach - po 102 km



Strumyk między Międzyzlesiem a Kamieńczykiem



Pod Czerńcem - ok. 123 km



Dopływ z Poniatowa - po 128 km



Wziąłem na wszelki wypadek i później piłem przefiltrowaną.

Źródła między schroniskiem Jagodna a Rozdrożem pod Uboczem



GSS 2.0 - źródła wody na podstawie przejścia w sierpniu 2023



Okolice Lasówki - po 147 km



Źródła między Lasówką a Dusznikami-Zdrój



Źródło w okolicach 190-192 km



Źródła w okolicach 196 km



Źródło w okolicach 201 km



Filtrowałem wodę z tego źródła, ale nie bardzo to wpłynęło na jej kolor. Mimo wszystko po wypiciu nie miałem problemów żołądkowych. Smak był inny od zwykłej wody, co w sumie było plusem.

Między Pasterką a Szczelińcem Wielkim




Czerwona Woda - ok. 224 km



Okolice 230 km



Okolice 233 km



Czerwieńczyce - ok. 262 km



Za Zygmontówką - ok. 286 km



Walimka - ok. 299 km



Okolice Podziemnego Miasta Osówka - ok. 302 km



Okolice 342 km



Bóbr - ok. 377 km



Janówka - ok. 412 km



Dobre źródło - ok. 445 km



Karkonosze i Góry Izerskie mają wiele źródeł w postaci rzek i strumyków



Przykładowe źródło w okolicach 462 km.