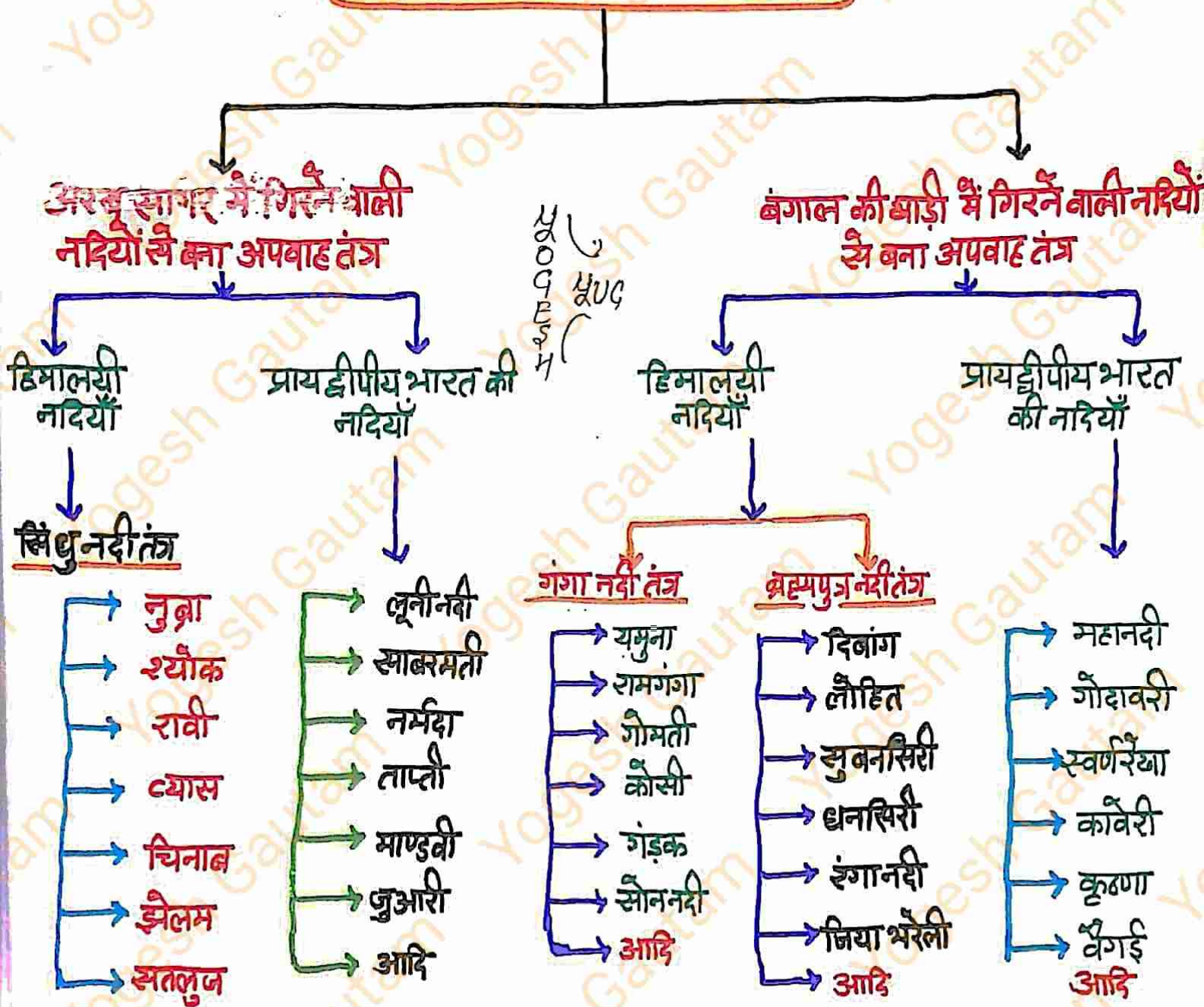


भारत में नदियों का अपवाह तंत्र



गंगा भारत की सबसे लंबी (2525 किमी.) नदी है।

गंगोत्री हिमनद से निकलकर भागीरथी के नाम से देवप्रयाग में अलकनंदा नदी के साथ संगम बनाती है।

गंगा

देवप्रयाग के बाद इसे गंगा के नाम से जाना जाता है।

गंगानदी पूर्ववर्ती नदी है। बांग्लादेश में इसे पद्मा नाम से जाना जाता है।

यह भारत का सबसे बड़ा अपवाह तंत्र बनाती है।

सिंधु नदी तंत्र



मानसरोवर झील
कैनिकट, सिन-का-
वाव, वोयुर-चु-स्मिन्
उद्गम

सिंधु नदी

कुल - 2880 किमी.
(भारत में 1114 किमी.)
लम्बाई

दुनिया का सबसे बड़ा
गॉर्ज ब्रुंजी गॉर्ज

सिंधु जल समझौता-1960

इसके तहत व्यास, रावी, सतलज तीन नदियों पर भारत
का नियंत्रण तथा सिंधु, चिनाब, झेलम का नियंत्रण
पाकिस्तान को। भारत इस नदी तंत्र के 26% जल का
ही प्रयोग कर सकता है।

सहायक नदियाँ

दक्षिण तट पर ⇒ श्योक, जुब्रा, गिलगित, काबुल, द्रास, स्वात आदि।

वैश्व तट पर ⇒ पंचनदियाँ (झेलम, चिनाब, रावी, व्यास, सतलज),
सिंधु नदी पंचनद
जॉस्कर व सौरन नदी आदि।

अन्य सहायक ⇒ गारनदी, गोमल नदी, हुनजा नदी, कुनार नदी,
कुरिम नदी, पानजनाद नदी, सून नदी, सूरु नदी,
झाब नदी।

उपनदियाँ ⇒ सिंधु की पाँच उपनदियाँ हैं -

- ①. वितस्ता ②. चन्द्रभागा ③. ईरावती
- ④. विपासा ⑤. शतद्रु-

सिंधु पाकिस्तान की सबसे लम्बी वराद्धीय नदी है।

श्योक नदी - रिमाहिमनद से
मृत्यु की नदी

जुब्रा - श्योक की सहायक
जुब्रा घाटी में मिलती

जॉस्कर नदी - हिमाचल प्रदेश
सीमा, डेडानदी
गैरजॉर्ज का निर्माण

गिलगित - शंकर झील
POK में

सतलज - राकसताल अ. 1050 किमी.
शतद्रु नाम व सदानीरा
तिब्बत में लागचैन खम्बाव नाम

व्यास - रोहतांग दर्रा के निकट
हरिके नामक स्थान पर
सतलज से संगम

रावी नदी - रोहतांग दर्रा
थीन बांध (पंजाब)

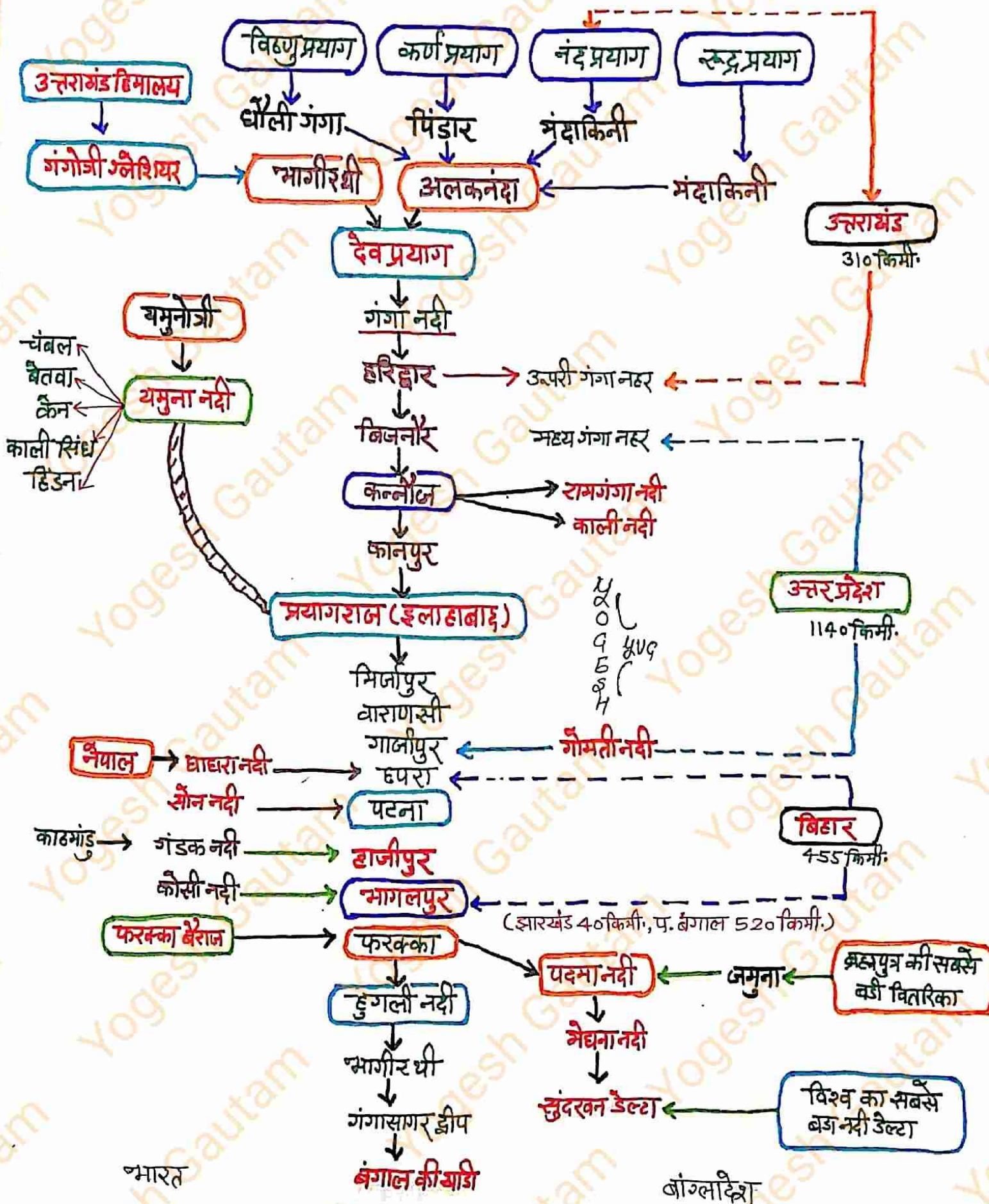
रावी के अन्य नाम
पुरुषणी या इरावती हैं।

चिनाब - बाडलाचा
दर्रा (हिमाचल)
चन्द्रभागा (जंझर भागा)
नदी भी कहलाता है।
भारत में 1180 किमी.
लम्बाई

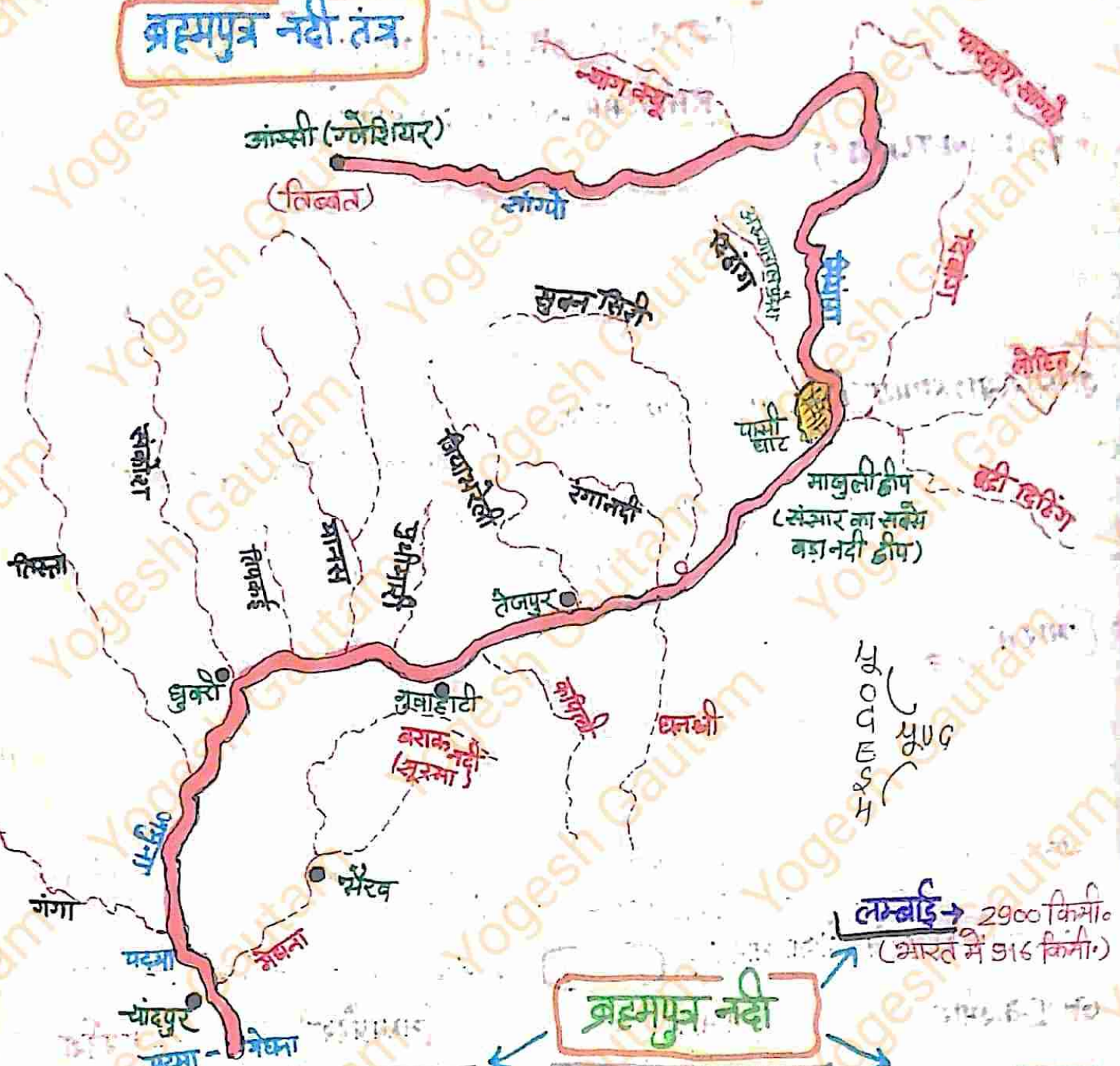
झेलम - बेरीनाग
झेलम
पुलर झील से बहती है

किसनगंगा -
कुरनसर झील (अ. 0.)
पाकिस्तान में नीलम,
किसनगंगा परियोजना

गंगा नदी प्रणाली



ब्रह्मपुत्र नदी तंत्र



ब्रह्मपुत्र नदी

लम्बाई → 2900 किमी.
(भारत में 916 किमी.)

उद्गम → तिब्बत के पुरंग जिले में स्थित 'मानसरोवर झील' चेमायुंग दूंग ग्लेशियर (आंग्सी-ग्लेशियर)

सहायक नदियाँ

दायाँ तरफ

- दिहांग
- सुबनसिरी
- रंगानदी
- जियाभरेलीनदी
- पुथीमारीनदी
- मानसनदी
- तिस्ता नदी
- काभेंग नदी
- बेकनदी
- जलंदानदी

बायाँ तरफ

- दिबांग/सियांग
- लोहितनदी
- बूढी दिहांग
- धनसरी
- कापली
- मैघना
- कोलंग

प्रवाह क्षेत्र → तिब्बत → भारत → बांग्लादेश → बंगाली

सांकोश (यलुंग/लुंगवा नदी)
अरुणाचल प्रदेश
दिहांग (सियांग)

असम
ब्रह्मपुत्र

बांग्लादेश
जमुना

बंगाली
पद्मा

विश्व का सबसे बड़ा नदी द्वीप →

माजुली द्वीप (असम)
(गिनीज बुक ऑफ वर्ल्ड रिकॉर्ड में शामिल)

बौद्ध जाति → 'मुल्लम-खुथुर' नदी पुकारते हैं

असम ने 'माजुली द्वीप' को नदी जिला घोषित (भारत का एकमात्र नदी जिला)