

SITUACIÓN EPIDEMIOLÓGICA NACIONAL COVID-19, ECUADOR

(Desde 29 febrero 2020 hasta 13 julio 2022). Datos actualizados el 14 de julio de 2022

Mayor información: <https://bit.ly/DatosEpidemiologicosCOVID>

INFORMACIÓN DE CASOS QUE CORRESPONDEN A PRUEBAS RT-PCR *

CASOS CONFIRMADOS



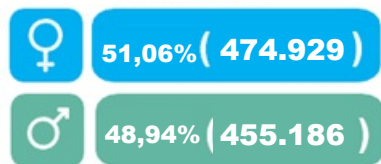
CASOS DESCARTADOS



CASOS PROBABLES



CASOS CONFIRMADOS POR SEXO



FALLECIDOS*

FALLECIDOS AÑO 2022**

| | |
|--------------------|--------------|
| CONFIRMADOS | 1.122 |
| Aumento diario | +0 |
| Aumento global | +0 |
| PROBABLES | 302 |
| Aumento diario | +0 |
| Aumento global | +0 |
| TOTAL | 1.424 |

FALLECIDOS AÑOS

| | 2021** | 2020** |
|--------------------|---------------|---------------|
| CONFIRMADOS | 8.829 | 15.490 |
| Aumento global | +0 | |
| PROBABLES | 1.723 | 8.303 |
| Aumento global | +0 | |
| TOTAL | 10.552 | 23.793 |

TOTAL NACIONAL: 35.769

**2021 - 2022: Fuente Sistema Integrado de Vigilancia Epidemiológica del MSP (sistemas ViEpi + COVID-19-PCR)

**2020: Fuente INEC. Los datos corresponden a fallecidos en establecimientos del MSP, RPC, RPIS y otros. Cifras provisionales (corresponden a los datos o indicadores que se generan con información de las defunciones generales ocurridos y que están sujetos a ajustes por registros posteriores).

CASOS CONFIRMADOS PROVINCIA*

| PROVINCIA DOMICILIO | CASOS CONFIRMADOS |
|--------------------------------|-------------------|
| AZUAY | 47.321 |
| BOLIVAR | 12.290 |
| CAÑAR | 16.080 |
| CARCHI | 13.518 |
| CHIMBORAZO | 16.511 |
| COTOPAXI | 18.787 |
| EL ORO | 50.737 |
| ESMERALDAS | 15.098 |
| GALAPAGOS | 3.212 |
| GUAYAS | 144.337 |
| IMBABURA | 30.487 |
| LOJA | 36.620 |
| LOS RIOS | 17.647 |
| MANABI | 58.316 |
| MORONA SANTIAGO | 10.869 |
| NAPO | 6.966 |
| ORELLANA | 6.181 |
| PASTAZA | 5.435 |
| PICHINCHA | 352.137 |
| SANTA ELENA | 6.680 |
| SANTO DOMINGO DE LOS TSACHILAS | 17.282 |
| SUCUMBIOS | 9.107 |
| TUNGURAHUA | 29.060 |
| ZAMORA CHINCHIPE | 5.437 |
| Total | 930.115 |

Fuente: Sistema Integrado de Vigilancia Epidemiológica del MSP (sistemas ViEpi + COVID-19-PCR)

Fuente: Sistema Integrado de Vigilancia Epidemiológica del Ministerio de Salud Pública (MSP) (sistemas ViEpi + COVID-19-PCR)

| | | CAMAS PARA: | % DE OCUPACIÓN | PERSONAS EN LISTA DE ESPERA | CAMAS ASIGNADAS | CAMAS OCUPADAS |
|------|------------------------|----------------------|----------------|-----------------------------|-----------------|----------------|
| RPIS | MSP | HOSPITALIZACIÓN | 10% | 2 | 496 | 48 |
| | | CUIDADOS INTERMEDIOS | 8% | 0 | 12 | 1 |
| | | UCI | 10% | 0 | 50 | 5 |
| | IESS FF.AA PP.NN | HOSPITALIZACIÓN | 36% | 1 | 200 | 71 |
| | | CUIDADOS INTERMEDIOS | 25% | 0 | 4 | 1 |
| | | UCI | 59% | 2 | 41 | 24 |
| RPC | | HOSPITALIZACIÓN | 11% | 0 | 141 | 16 |
| | | CUIDADOS INTERMEDIOS | 20% | 0 | 10 | 2 |
| | | UCI | 10% | 0 | 73 | 7 |

Fecha de corte: 13 de julio de 2022

RPC: Red Privada Complementaria

IESS: Instituto Ecuatoriano de Seguridad Social; FF.AA: Fuerzas Armadas; PP.NN: Policía Nacional

RPIS: Red Pública Integral de Salud

(*) Los datos o indicadores presentados se generan con información provisional que están sujetos a ajustes por registro posteriores o validación.

Información provisional sujeta a cambios

Ministerio de Salud Pública




SITUACIÓN EPIDEMIOLÓGICA NACIONAL COVID-19, ECUADOR


(Desde 29 febrero 2020 hasta 13 julio 2022). Datos actualizados el 14 de julio de 2022

| PROVINCIAS DOMICILIO | CANTONES DOMICILIO | CASOS CONFIRMADOS | PROVINCIAS DOMICILIO | CANTONES DOMICILIO | CASOS CONFIRMADOS | PROVINCIAS DOMICILIO | CANTONES DOMICILIO | CASOS CONFIRMADOS | PROVINCIAS DOMICILIO | CANTONES DOMICILIO | CASOS CONFIRMADOS | | |
|-------------------------|-----------------------|-------------------------|-------------------------|----------------------------|----------------------|-------------------------|-----------------------|----------------------|------------------------------------|-----------------------------|----------------------|----------------------|-----|
| AZUAY | CAMILO PONCE ENRIQUEZ | 817 | EL ORO | ARENILLAS | 1.388 | LOJA | CALVAS | 1.450 | NAPO | ARCHIDONA | 861 | | |
| | CHORDELEG | 355 | | ATAHUALPA | 624 | | CATAMAYO | 1.625 | | CARLOS JULIO AROSEMENA T.. | 151 | | |
| | CUENCA | 37.551 | | BALSAS | 633 | | CELICA | 485 | | EL CHACO | 844 | | |
| | EL PAN | 245 | | CHILLA | 80 | | CHAGUARPAMBA | 172 | | QUIJOS | 829 | | |
| | GIRON | 504 | | EL GUABO | 1.660 | | ESPINDOLA | 744 | GONZANAMA | 574 | TENA | 4.281 | |
| | GUACHAPALA | 383 | | HUAQUILLAS | 2.094 | | LOJA | 25.070 | Total | 6.966 | | | |
| | GUALACEO | 1.797 | | LAS LAJAS | 254 | | MACARA | 1.951 | AGUARICO | 869 | | | |
| | NABON | 352 | | MACHALA | 26.345 | | OLMEDO | 159 | LA JOYA DE LOS SACHAS | 1.111 | | | |
| | OÑA | 118 | | MARCABELI | 463 | | PALTAS | 1.624 | LORETO | 316 | | | |
| | PAUTE | 1.846 | | PASAJE | 4.574 | | PINDAL | 249 | ORELLANA | 3.885 | | | |
| | PUCARA | 225 | | PIÑAS | 3.844 | | PUYANGO | 494 | Total | 6.181 | | | |
| | SAN FERNANDO | 188 | | PORTOVELO | 1.605 | | QUILANGA | 289 | ARAJUNO | 216 | | | |
| | SANTA ISABEL | 1.328 | | SANTA ROSA | 5.011 | | SARAGURO | 1.093 | MERA | 1.023 | | | |
| | SEVILLA DE ORO | 638 | | ZARUMA | 2.162 | | SOZORANGA | 218 | PASTAZA | 4.003 | | | |
| SIGSIG | 974 | Total | 50.737 | ZAPOTILLO | 423 | SANTA CLARA | 193 | | | | | | |
| Total | 47.321 | | | Total | 36.620 | Total | 5.435 | | | | | | |
| BOLIVAR | CALUMA | 1.612 | ESMERALDAS | ATACAMES | 1.216 | LOS RIOS | BABA | 465 | PICHINCHA | CAYAMBE | 4.478 | | |
| | CHILLANES | 996 | | ELOY ALFARO | 564 | | BABAHYO | 5.075 | | DISTRITO METROPOLITANO DE.. | 325.684 | | |
| | CHIMBO | 991 | | ESMERALDAS | 7.935 | | BUENA FE | 1.057 | | MEJIA | 6.263 | | |
| | ECHEANDIA | 1.279 | | MUISNE | 331 | | MOCACHE | 217 | | PEDRO MONCAYO | 1.207 | | |
| | GUARANDA | 4.499 | | QUININDE | 2.656 | | MONTALVO | 703 | | PEDRO VICENTE MALDONADO | 623 | | |
| | LAS NAVES | 523 | | RIOVERDE | 547 | | PALENQUE | 476 | | PUERTO QUITO | 855 | | |
| | SAN MIGUEL | 2.390 | | SAN LORENZO | 1.849 | | PUEBLOVIEJO | 518 | | RUMIÑAHUI | 11.954 | | |
| | Total | 12.290 | | Total | 15.098 | | QUEVEDO | 3.667 | | SAN MIGUEL DE LOS BANCOS | 1.073 | | |
| CARCHI | BOLIVAR | 993 | GALAPAGOS | ISABELA | 477 | MANABI | QUINSALOMA | 476 | SANTA ELENA | LA LIBERTAD | 2.303 | | |
| | ESPEJO | 1.054 | | SAN CRISTOBAL | 974 | | URDANETA | 750 | | SALINAS | 1.636 | | |
| | MIRA | 1.121 | | SANTA CRUZ | 1.761 | | VALENCIA | 831 | | SANTA ELENA | 2.741 | | |
| | MONTUFAR | 2.348 | | Total | 3.212 | | VENTANAS | 1.889 | | Total | 6.680 | | |
| | SAN PEDRO DE HUACA | 704 | | ALFREDO BAQUERIZO MORENO | 282 | | VINCES | 1.523 | | | | | |
| CAÑAR | TULCAN | 7.298 | GUAYAS | BALAO | 455 | MORONA SANTIAGO | 24 DE MAYO | 1.448 | SANTO DOMINGO DE LOS TSACHIL... | LA CONCORDIA | 1.987 | | |
| | Total | 13.518 | | BALZAR | 1.044 | | BOLIVAR | 1.403 | | SANTO DOMINGO | 15.295 | | |
| | AZOGUES | 8.424 | | COLIMES | 363 | | CHONE | 6.424 | | Total | 17.282 | | |
| | BIBLIAN | 1.415 | | CRNEL. MARCELINO MARIDUEÑA | 337 | | EL CARMEN | 1.856 | SUCUMBIOS | CASCALES | 413 | | |
| | CAÑAR | 3.022 | | DAULE | 3.656 | | FLAVIO ALFARO | 610 | | CUYABENO | 472 | | |
| | DELEG | 234 | | DURAN | 6.705 | | JAMA | 448 | | GONZALO PIZARRO | 496 | | |
| | EL TAMBO | 678 | | EL TRIUNFO | 1.263 | | JARAMIJO | 382 | | LAGO AGRIO | 5.418 | | |
| | LA TRONCAL | 2.172 | | EMPALME | 1.864 | | JIPUJAPA | 3.361 | | PUTUMAYO | 377 | | |
| SUSCAL | 135 | GNRAL. ANTONIO ELIZALDE | | 683 | JUNIN | | 839 | SHUSHUFINDI | | 1.734 | | | |
| CHIMBORAZO | ALAUSI | 923 | | GUAYAQUIL | 108.524 | | MANTA | 8.292 | | SUCUMBIOS | 197 | | |
| | CHAMBO | 303 | | ISIDRO AYORA | 197 | | MONTECRISTI | 1.477 | Total | 9.107 | | | |
| | CHUNCHI | 350 | | LOMAS DE SARGENTILLO | 219 | | OLMEDO | 688 | TUNGURAHUA | AMBATO | 22.246 | | |
| | COLTA | 565 | | MILAGRO | 6.712 | | PAJAN | 935 | | BAÑOS DE AGUA SANTA | 1.801 | | |
| | CUMANDA | 534 | | NARANJAL | 2.055 | | PEDERNALES | 1.060 | | CEVALLOS | 288 | | |
| | GUAMOTE | 337 | | NARANJITO | 815 | | PICHINCHA | 927 | | MOCHA | 169 | | |
| | GUANO | 1.241 | | NOBOL | 201 | | PORTOVIEJO | 18.517 | | PATATE | 804 | | |
| PALLATANGA | 260 | PALESTINA | | 225 | PUERTO LOPEZ | | 963 | QUERO | | 374 | | | |
| PENIPE | 249 | PEDRO CARBO | | 1.265 | ROCAFUERTE | | 2.106 | SAN PEDRO DE PELILEO | | 2.275 | | | |
| RIOBAMBA | 11.749 | PLAYAS | | 779 | SAN VICENTE | | 797 | SANTIAGO DE PILLARO | | 817 | | | |
| Total | 16.511 | SALTIRE | | 1.508 | SANTA ANA | | 2.005 | TISALEO | | 286 | | | |
| COTOPAXI | LA MANA | 953 | | SAMBORONDON | 3.683 | SUCRE | 2.655 | Total | | 29.060 | ZAMORA CHINCHIPE | CENTINELA DEL CONDOR | 365 |
| | LATACUNGA | 8.347 | | SAN JACINTO DE YAGUACHI | 934 | TOSAGUA | 1.123 | CHINCHIPE | | 559 | | | |
| | PANGUA | 520 | | SANTA LUCIA | 297 | GUALAQUIZA | 1.674 | EL PANGUI | 685 | | | | |
| | PUJILI | 2.518 | | SIMON BOLIVAR | 271 | HUAMBOYA | 260 | NANGARITZA | 213 | | | | |
| | SALCEDO | 4.607 | Total | 144.337 | LIMON INDANZA | 789 | PALANDA | 215 | | | | | |
| | SAQUISILI | 1.155 | IMBABURA | ANTONIO ANTE | 3.319 | LOGROÑO | 229 | PAQUISHA | 205 | | | | |
| | SIGCHOS | 687 | | COTACACHI | 2.568 | MORONA | 4.195 | YACUAMBI | 151 | | | | |
| | Total | 18.787 | | IBARRA | 17.188 | PABLO SEXTO | 152 | YANTAZA | 1.433 | | | | |
| Total | | 124.507 | | OTAVALO | 5.784 | PALORA | 681 | ZAMORA | 1.611 | | | | |
| | | | | PIMAMPIRO | 924 | SAN JUAN BOSCO | 229 | Total | 5.437 | | | | |
| | | | | SAN MIGUEL DE URQUQUI | 30.487 | SANTIAGO | 560 | | | | | | |
| | | | | | | | | 1.440 | TOTAL NACIONAL: 930.115 | | | | |
| | | | | | | | | 473 | | | | | |
| | | | | | | | | 187 | | | | | |
| | | | | | | | | 10.869 | | | | | |
| | | | | | | | | 123.452 | | | | | |
| | | | | | | | | | | | | | |

Fuente: Sistema Integrado de Vigilancia Epidemiológica del MSP (sistemas ViEpi + COVID-19-PCR)



República del Ecuador



Gobierno del Encuentro

Juntos lo logramos

Fuente: Sistema Integrado de Vigilancia Epidemiológica del MSP (sistemas ViEpi + COVID-19-PCR)

