



Imagem original
Conversão
para níveis de
cinza




Imagem em níveis de cinza

Binarização




Imagem binarizada

Morfologia matemática





Imagem processada

Transformada da
Distância



Segmentação
watershed

Filtragem máxima
local





Imagem segmentadas



Pontos de máximo local plotados