

Loustau Léa
Piaï Hugo



VéloGéo

Le principe de l'application



VéloGéo

L'application vous permet de découvrir **les stations de vélo en libre service dans Bordeaux** à proximité d'un endroit recherché.

Principales Fonctionnalités

- Une carte permettant de situer les différentes stations de vélos en libre service dans la métropole de bordeaux avec leurs nom, lorsque l'on clique dessus
- Une liste permettant de connaître le nom de la station, son code postal ainsi que la capacité de la station en vélo.
- Un bouton de prévention pour la sécurité routière
- Un bouton permettant au novice de se rendre directement sur le lien officiel des VCUBS (vélos en libre services).

Les librairies utilisées :

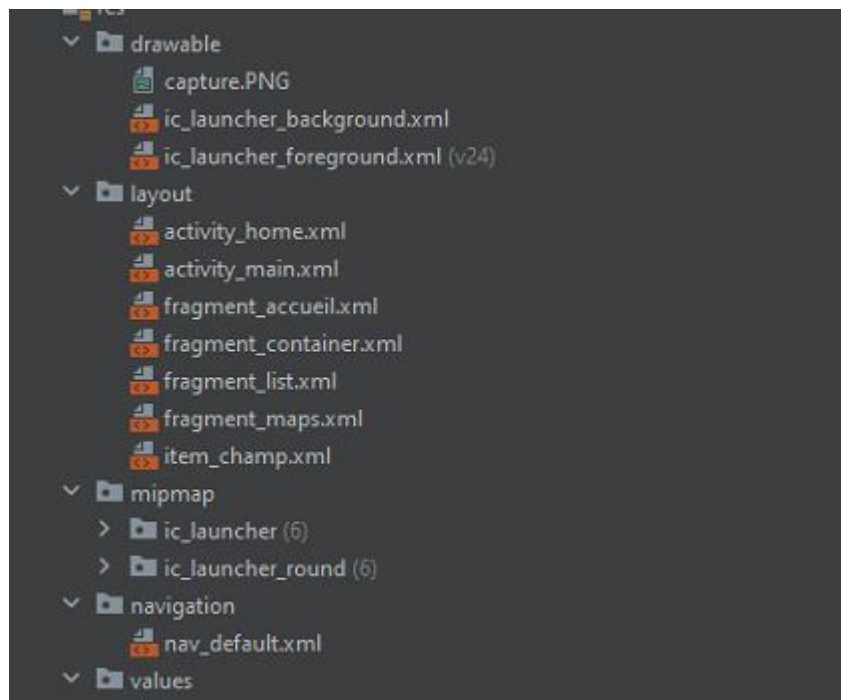
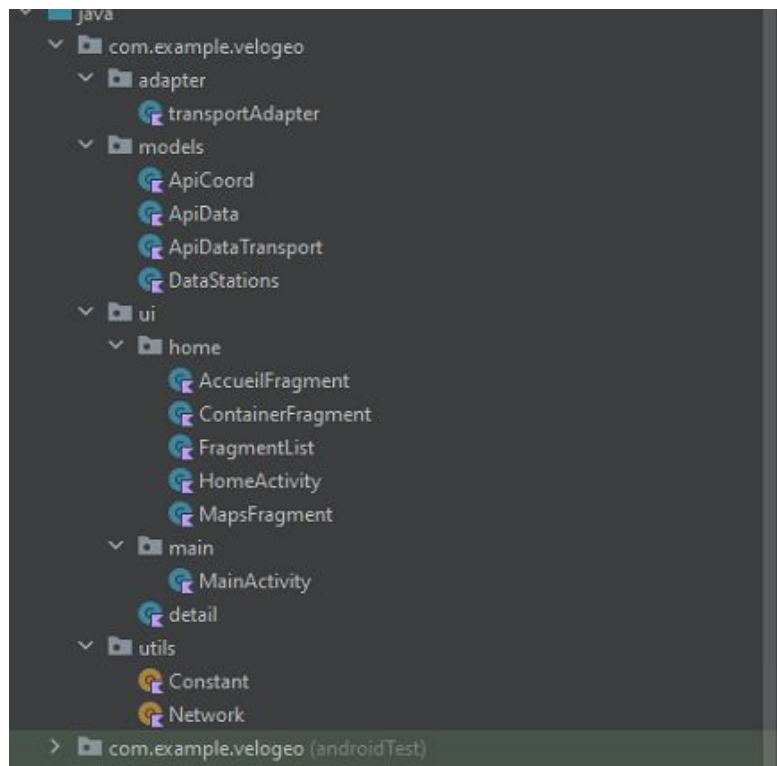
-Gson est une bibliothèque Java qui peut être utilisée pour convertir des objets Java en leur représentation JSON.

L'API utilisée :

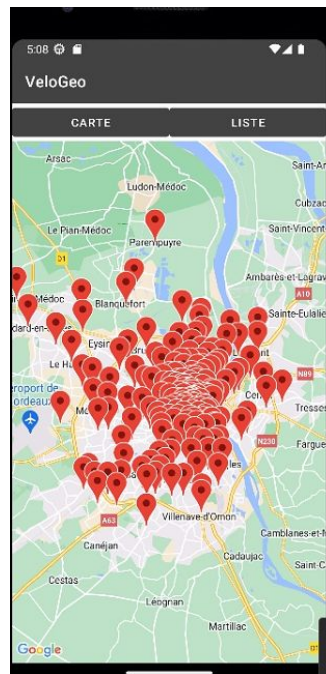
API du Gouvernement :

<https://transport.data.gouv.fr/datasets/velos-libre-service-bordeaux-vcub-disponibilite-en-temps-reel>

L'Arborescence



Démonstration



Les boutons pour des informations supplémentaires

-VCUB comment ça marche ? redirigera vers le lien officiel des Transports Bordeaux Métropole

-Le bouton Sécurité routière redirigera vers le lien officiel du gouvernement de la sécurité routière

