







土壤样品采集记录卡

项目名称：陕西省安康地区土地质量调查评价及综合研究

地理位置	省(市)名	陕西省	地(市)名	安康市	县(区)名	平利县
	乡(镇)名	XX 镇	村组名称	XX 村	图幅号	I49E003002
	样品编号	PL023c1		袋子号	1230	
	X (横坐标)	123456	Y (纵坐标)	1234567	海拔高度(米)	563
自然条件	地貌类型	山地	地形部位	半坡	常年降雨量(毫米)	236
	地面坡度	2	田面坡度	1	坡向	北北东
生产条件	农田基础设施	有农用道路	排水能力	好	灌溉能力	好
	水源条件	地表水	输水方式	渠道	灌溉方式	漫灌
	熟制	两年一熟	种植作物	玉米	年产量(kg/亩)	800
土壤情况与地质背景	土壤类型	棕壤	颜色	黄色	质地(手测)	砂壤土
	耕层厚度(厘米)	20	采样深度(厘米)	20	成土母质	坡积
施肥情况 (kg/亩/年)						
XXXXXXXXXXXXXXXXXXXXXXXXXXXXXXXXXXXX						
采样点： 副点数量：4 个 副点 1： 距主点 20 米；横坐标：123456；纵坐标：1234567 副点 2： 距主点 20 米；横坐标：123456；纵坐标：1234567 副点 3： 距主点 20 米；横坐标：123456；纵坐标：1234567 副点 4： 距主点 20 米；横坐标：123456；纵坐标：1234567				备注：		
采样人：张三 记录人：李四 检查人：王二 日期：2022 年 04 月 03 日						

主点采样信息	主点作物														
 <p>A photograph of the main sampling point. It shows a field with young green plants. A white plastic bag and a wooden stake are placed in the soil next to the plants. In the background, there are trees and a small building.</p>	 <p>A photograph of a UniStrong GPS device held by a hand. The screen displays the following information:</p> <table border="1"> <thead> <tr> <th colspan="2">航点1</th> </tr> </thead> <tbody> <tr> <td colspan="2">备注 2020-11-26 10:08:08</td> </tr> <tr> <td>N</td> <td>32.923986°</td> </tr> <tr> <td>E</td> <td>109.209190°</td> </tr> <tr> <td>高度</td> <td>精度</td> </tr> <tr> <td>756.00m</td> <td>2.4m</td> </tr> <tr> <td>平均</td> <td>详细</td> </tr> </tbody> </table>	航点1		备注 2020-11-26 10:08:08		N	32.923986°	E	109.209190°	高度	精度	756.00m	2.4m	平均	详细
航点1															
备注 2020-11-26 10:08:08															
N	32.923986°														
E	109.209190°														
高度	精度														
756.00m	2.4m														
平均	详细														
副点 1	副点 2														
 <p>A photograph of sub-point 1. It shows a field with young green plants. A white plastic bag and a wooden stake are placed in the soil next to the plants. In the background, there are trees and a hill.</p>	 <p>A photograph of sub-point 2. It shows a field with young green plants. A white plastic bag and a wooden stake are placed in the soil next to the plants. In the background, there are trees and a hill.</p>														
副点 3	副点 4														
 <p>A photograph of sub-point 3. It shows a field with young green plants. A white plastic bag and a wooden stake are placed in the soil next to the plants. In the background, there are trees and a hill.</p>	 <p>A photograph of sub-point 4. It shows a field with young green plants. A white plastic bag and a wooden stake are placed in the soil next to the plants. In the background, there are trees and a hill.</p>														