



АЛТАЙ
РЕСПУБЛИКА

ТУРИСТСКИЙ ПАСПОРТ



РЕСПУБЛИКА АЛТАЙ

Целый мир для путешествий



Алтай – страна гор, самых высоких в Сибири хребтов, разделённых глубокими долинами рек. Во все времена великолепные ландшафты алтайских вершин с множеством красивейших горных озёр и ледников притягивали к себе путешественников, ученых, альпинистов, писателей и поэтов, художников и фотографов. Это край уникальных природных объектов, многие из которых занесены ЮНЕСКО в список Всемирного наследия человечества

Республика Алтай – регион с богатейшими туристическими традициями. Здесь существуют практически все виды туризма: экологический, сельский, альпинистский, спортивный, этнический, культурно-познавательный. Огромное количество разнообразных туристских ресурсов и современная, постоянно развивающаяся инфраструктура, определяют Республику Алтай, как одно из самых перспективных направлений внутреннего и въездного туризма в России.


ГЕОГРАФИЧЕСКОЕ ПОЛОЖЕНИЕ

Республика Алтай находится в самом центре Азии на стыке сибирской тайги, казахских степей и полупустынь Монголии. Это горная страна с чрезвычайно живописным ландшафтом, «российский Тибет» в центре Евразии на стыке нескольких государств, природных зон и культурных миров.

По территории Республики Алтай проходит государственная граница Российской Федерации со странами дальнего зарубежья: Китай и Монголия,

и ближнего зарубежья – Казахстан. Республика Алтай имеет административную границу со следующими субъектами Российской Федерации – республиками Тыва и Хакасия, Алтайским краем и Кемеровской областью.

Расстояние от столицы Республики Алтай Горно-Алтайска до Москвы – 3641 км, от Горно-Алтайска до Барнаула – 250 км, от Горно-Алтайска до ближайшей железнодорожной станции (город Бийск) – 100 км.



АДМИНИСТРАТИВНО-ТЕРРИТОРИАЛЬНОЕ УСТРОЙСТВО

Территория Республики состоит из 11 муниципальных образований, объединяющих 90 сельских администраций, в составе которых 248 населенных пунктов, единственный город Горно-Алтайск – столица Республики Алтай.

Площадь территории – 92902 кв. км, что составляет 0,55 территории Российской Федерации, из них: земли сельскохозяйственных угодий составляют 19%, лесов – 47%, водные пространства – 0,9% и прочие земли – 33,1%.

Территория Республики простирается более чем на 350 км с севера на юг и 400 км с востока на запад, с низкой горной зоны переходит в высокогорную, что вызывает существенное различие в природно-хозяйственном комплексе 10 районов республики.



ТРАНСПОРТ

В Республике Алтай развиты два вида транспорта: автомобильный (более 90% всех видов перевозок) и авиационный (пассажирские и почтовые перевозки). Аэропорт Горно-Алтайск связан регулярными рейсами из Москвы, Новосибирска, Красноярска, Тюмени.

Автомобильный транспорт является ведущим в республике. Протяженность автомобильных дорог – более 3,2 тыс. км, из которых 541 км – главная автомагистраль, трасса федерального значения Новосибирск-Бийск-Ташанта (Чуйский тракт).





При планировании путешествий по Горному Алтаю следует иметь в виду, что некоторые представляющие интерес для туристов природные и культурно-исторические объекты находятся на территориях, расположенных вблизи границ России с КНР, Монголией и Казахстаном и имеющих статус погранзоны.

Погранзона на территории Республики Алтай установлена: в Усть-Канском районе (в пределах Мендур-Сокконского сельского поселения), в Усть-Коксинском районе (в пределах Курайского, Амурского, Усть-Коксинского, Огневского, Катандинского, Талдинского и Верх-Уймонского сельских поселений), в Кош-Агачском районе (в пределах Джазаторского, Мухор-Тархатинского, Тобелерского, Казахского, Ташантинского и Кокоринского сельских поселений).

Для нахождения в погранзоне необходимо иметь документ, удостоверяющий личность (паспорт, свидетельство о рождении – для несовершеннолетнего ребенка). Исключение составляет только 5-км приграничная территория, для въезда (прохода) на которую нужно оформлять пропуск.



Располагаясь на значительном удалении от океанов, Горный Алтай имеет умеренно-континентальный климат с холодной зимой и теплым летом. На формирование климата огромное влияние оказывает географическое положение и сложный рельеф – колебание высот от 350 до 4500 м.

Зимой на территории Республики Алтай господствуют континентальные арктические массы, которые приносят холодный воздух с низкой температурой, северо-западные и западные воздушные массы низкого давления являются источником обильных снегопадов, юго-западные и западные ветры приносят малооблачную и сухую погоду. В низкогорье, среднегорье и долинах рек зима продолжается 3-5 месяцев. Особенно суровые зимы бывают в межгорных котловинах, где происходит застой холодного воздуха. Большая разница абсолютных температур в различных районах – характерная климатическая черта Республики. Например, средняя температура января в Чемале -12,6°, на юге Телецкого озера -8,1°, а абсолютный минимум температуры в Кызыл-Озек -44°, в Кош-Агаче -55°.

ПОГРАНИЧНЫЕ ПУНКТЫ ПРОПУСКА

Пограничное управление ФСБ России по Республике Алтай осуществляет пропуск граждан через Государственную границу в пункте пропуска «Ташанта» (с. Ташанта Кош-Агачского района) и в месте пересечения российско-казахстанской государственной границы «Карагай» – «Риддер», осуществляет контроль въезда (прохода) лиц и транспортных средств в пограничную зону в стационарных постах пограничного контроля «Кош-Агач» и «Кырлык».

Контактная информация:

Пограничное управление – г. Горно-Алтайск, проспект Коммунистический, 94, телефоны - (38822) 4-82-00, (38822) 4-82-44, адрес электронной почты – pugornyjaltaj@mail.ru (приём заявлений, оформление и выдача пропусков);

отдел в селе Усть-Кокса – с. Усть-Кокса, улица Нагорная, 119, телефон (38848) 2-00-00 (приём заявлений и выдача пропусков);

отдел в селе Кош-Агач – с. Кош-Агач, улица Армейская, 2, телефон (38842) 2-34-70 (приём заявлений и выдача пропусков).

КЛИМАТ

Летом в Республике Алтай господствуют северо-западные и западные воздушные массы низкого атмосферного давления, которые приносят много влаги и отдают ее на высотах свыше 1000-2000 м, преимущественно на Западных склонах гор. Горные хребты, имеющие наибольшие высоты (Катунский, Южно-Чуйский, Северо-Чуйский) получают максимальное количество осадков (2000-2500 мм в год), на район горы Белухи приходится 3000 мм в год.

Одним из главных факторов, оказывающих влияние на климат Горного Алтая, является обилие солнечной энергии. Весной солнечного сияния в Горном Алтае больше, чем в Ялте и Сочи. Приток суммарной солнечной радиации в году достигает огромных величин сравнимых с суммарной радиацией получаемой курортами Кавказа, Крыма, и Швейцарии. Все это создает исключительно благоприятные условия для организации и развития в Республике Алтай туристических и оздоровительных учреждений, домов и баз отдыха.

НАРОДНОСТИ И РЕЛИГИИ

Алтай, находящийся в самом центре Евразии, оказался на пересечении множества путей древних переселений народов и заселения Сибири. На протяжении тысячелетий сменяли друг друга множество древних этносов и культур. Не удивительно, что этот край многонационален. Здесь мирно сосуществуют алтайцы, русские, казахи и многие другие национальности. Коренной народ Республики Алтай в течение трех тысячелетий менял имя. Предков современных алтайцев называли ойротами, калмыками, татарами, телеутами. После падения Джунгарии тюркские племена приняли

общее название «алтай-кижи» – человек Алтая, алтайцы. Под этим названием и живут теперь потомки древних гуннов и тюрков, сохраняя древний тюркский язык.

Основными религиями Алтая являются шаманизм и христианство. Однако представители всех религий видят в этом регионе мистическое предназначение. Сюда приезжают и христианские паломники, и последователи ведической культуры, буддисты ищут здесь легендарную Шамбалу, а шаманы считают его местом, поддерживающим мировой баланс.



ИСТОРИЯ

Первые сведения о поселенцах Алтая восходят к глубокой древности. Их история теснейшим образом связана с историей Центральной Азии, ее государственных образований. С рубежа III и II вв. до н. э. и до конца I в. н. э. они находились в сфере политического господства гуннов, образовавших в степях Северной Монголии мощный союз орд и племен.

Со II по IV века Алтай жил под «влиянием» сяньбийцев.

С конца IV и до середины VI века алтайские племена были подчинены жужанам, населявшими Восточную Монголию и Западную Маньчжурию, и платили им дань.

С падением в 552 году господства жужаней в Центральной Азии возникает новое временное военно-административное объединение – Тюркский каганат, с центром на Алтае. Но вскоре он перемещается отсюда в Монголию, в долину реки Орхон. К 70-м гг. территория каганата расширяется, его границы доходят на запад до Аму-Дарьи, до Кавказа и Аральского моря в Восточной Европе и до Большого Хинганского хребта – на востоке. Широко распространилось и господство каганата: от Китая до границ Ирана и Византии. Ему подчинялись Согдиана и болгарско-хазарские племена, обитавшие между Волгой и Азовским морем. Его политическую мощь вынуждены были признать Китай и Византия.

Однако положение вскоре изменилось. Под ударами межусобиц и извне каганат распался в 588 году на Западный (с центром в Семиречье) и Восточный (с центром в Монголии). В 630 году восточные тюрки были поражены Китаем, в 659 году такая же участь постигла и их западных сородичей. Однако первые не смирились с поражением, и в 682 году поднимают


восстание и освобождаются от китайского ига.

Так вышел на арену Второй Тюркский каганат, просуществовавший более 50 лет и павший в 745 году под ударами уйгуров, к которым и перешло господство в восточной части Центральной Азии. Их возвышение связано с именем хана Пэйло. Добившись победы над тюрками, он переносит свою ставку с юга на север – между Орхоном и отрогами Алтая – и устанавливает тесные связи с Китаем. Преемники Пэйло, присоединив к себе Южную Сибирь и другие земли, превратили Уйгурское ханство в мощное политическое образование, с которым вынужден был считаться даже Китай.

В конце 80-х – начале 90-х гг. намечился упадок гегемонии уйгуров. Он был обусловлен двумя причинами: внутренними раздорами и иноземными вторжениями, главным образом – тибетцев. Усилившись, они начали в 755 году наступление на уйгуров. Не последнюю роль в гибели их государства сыграли и стихийные бедствия конца 30-х гг. IX века.

Окончательное падение ханства предопределило поражение, которое нанесли ему в 840 году енисейские кыргызы. Именно с этого момента и стало утверждаться их владычество в восточной части Центральной Азии. С подвластных племен, в том числе и алтайских, кыргызы взымали дань пушниной (белками и соболями) и изделиями из железа.

В начале X века господство переходит к кытаям («кара-кытаям») или киданям. В середине XI века их владения простирались до Алтая. Устное народное творчество алтайцев сохранило предание о том времени. Одно из них повествует о покорении алтайцев кытаями и об уводе их с Алтая.



Напоминают о той эпохе также и остатки оросительных систем, паромных переправ, сохранившихся в разных местах края.

К концу XII века могущество захватчиков ослабло и на политическую арену Центральной Азии выходят монголо-язычные найманы, жившие между Хангайскими и Алтайскими горами и частично – в отрогах Алтая. Попавшие в сферу их влияния алтайские племена были обложены традиционной данью.

Конец найманскому господству положили монголы. Разгромив в 1204 году своих соперников, они подчинили себе огромную территорию, западная граница которой простерлась до Иртыша. Население Алтая оказались в «тьме нойона Хорчы» – давнего сподвижника Чингисхана.

После его смерти (в 1227 году) монгольская империя разделилась на два удела. Алтай попал в «Джучиев Улус» и находилась в нем до конца XIII века. В начале XIV века Улус Джучи (старшего сына Чингисхана) распадается в результате междоусобных войн на две части. Алтайские племена оказываются в составе Белой Орды, а спустя 100 лет (к началу XV в.) после ее распада – в составе Сибирского ханства.

В середине XV века, в результате феодальных войн и политических интриг, население Алтая попадает в сферу влияния западных монголов или ойратов (последние, начиная с 30-х гг. XVII века, больше известны под на-

званием «джунгары»). Под их господством оно находилось до 1756 года, то есть до момента вхождения южных алтайцев (алтай-кижи, телеутов, теленгитов) в состав России. В отличие от последних, северные алтайцы (кумандинцы, тубалары, челканцы) стали поданными Русского государства значительно раньше. К концу XVII века свыше ста их «волостей, улусов и аилов» находились под «высокой рукой белого царя» и платили ясак – налог в его казну.

Вхождение алтайцев в состав России обеспечило им защиту от иноземных посягательств. Оно создало условия для дальнейшего экономического и культурного развития на качественно новой основе.

С 1922 по 1947 годы Республика Алтай называлась Ойротская автономная область, с 1948 по 1990 годы – Горно-Алтайская автономная область, 3 июля 1991 года область преобразована в Горно-Алтайскую республику в составе Российской Федерации, а в мае 1992 переименована в Республику Алтай.

Республика Алтай, как субъект Российской Федерации имеет свою Конституцию, принятую 7 июня 1997 года, государственные символы – флаг и герб.

Государственными языками в Республике являются равноправные русский и алтайский.



Горный Алтай – страна сказочно-снежных горных вершин, стремительных горных рек и синих прозрачных озер, изумрудных долин и суровых степей.

«Золотые горы Алтая» – три участка Алтайских гор на территории России: Алтайский государственный природный биосферный заповедник с водоохранной зоной Телецкого озера, плоскогорье Укок и Катунский биосферный заповедник с природным парком Белуха, внесенные ЮНЕСКО в список Всемирного наследия.

Золотые горы Алтая демонстрируют самый широкий в Центральной Сибири спектр высотных поясов: от степей и смешанных лесов до альпийских лугов и ледников. Территория является местообитанием исчезающих и

редких животных, таких как снежный барс, сибирский горный козёл и алтайский аргали.

Благодаря уникальному географическому положению и разнообразию природных зон Республика Алтай отличается необычным богатством **животного мира**, многие представители которого относятся к редким и исчезающим видам, и занесены в Красную книгу России и Республики Алтай.

В алтайских лесах можно встретить благородных оленей – маралов и редких северных оленей. В глухой тайге обитают медведи, рыси и россомахи. Высокогорье заселяют снежные барсы, архары и беркуты.

Богатейший водный мир Алтая – рай для заядлых рыбаков. В реках живут

ПРИРОДНЫЕ БОГАТСТВА

Кемеровская область



щука, язь, налим и стерлядь, в озерах – карась и линь, выше в горах – таймень и хариус. Особого внимания заслуживают рыбы Телецкого озера. Их здесь обитает 13 видов, среди которых уникальные телецкий сиг.

Растительный мир Алтая необычайно разнообразен и представлен практически всеми типами растительности Северной и Центральной Азии, Восточного Казахстана и отчасти европейской части России. Попав на Алтай, можно за один день побывать в степях и лесах, на альпийских лугах и в особом мире горных вершин и ледников.

В Горном Алтае произрастают более 2000 видов растений, из которых 200 растений – эндемиков, которые встречаются только здесь. Около 100 видов растений входят в группу лекарственных, используемых в фармацевтической промышленности, а в народной медицине этот перечень гораздо шире.

Весной и в начале лета склоны алтайских гор покрываются великолепным разноцветным ковром: желтые и белые лютики, розовые рододендроны и тюльпаны, оранжевые огоньки, голубые колокольчики, ромашки, гвоздики. А высоко в горах можно встретить эдельвейс.

Водные ресурсы – одно из важнейших природных богатств Горного Алтая. В Республике около 20 тысяч рек и 7 тысяч озер. В горах расположены источники минеральных вод, которые являются целебными, а ледники содержат огромные запасы пресной воды.

Реки Алтая – это мощные горные потоки с множеством живописных водопадов и сложнейших для прохождения порогов. Алтай считается одним из мировых центров водного туризма, где проводятся Чемпионаты по рафтингу мирового уровня. Самые протяженные реки Катунь и Бия, сливаясь, образуют реку Обь – одну из самых крупных рек Сибири.

Жемчужина Алтая – Телецкое озеро, одно из глубочайших озер мира. Расположенное на территории Алтайского государственного биосферного заповедника, озеро является объектом Всемирного наследия ЮНЕСКО.



Алтай был заселен людьми с глубокой древности. Возраст первого поселения, остатки которого обнаружены на территории современного Горно-Алтайска – Улалинской стоянки, около 1,5 млн. лет, а первое письменное упоминание о народах, населяющих Алтай, можно

Алтайские степи, окруженные высокими горными массивами, покрытыми вечными снегами, и изрезанные извилистыми руслами затихших здесь бурных горных рек, несмотря на суровый климат, завораживают своими неповторимыми пейзажами.

Начиная с каменного века в алтайских степях жили люди, здесь обнаружены многие памятники ушедших эпох: следы палеолитических стоянок, курганы разных периодов, каменные стелы, наскальные рисунки – петроглифы.

Чуйская степь богата озерами, в некоторых из которых найдены иловые отложения, относящиеся к лечебным минеральным грязям, а Катандинская степь по своим природным данным издавна считается курортной зоной, особенно для людей с заболеваниями органов дыхания. Целебен и воздух этих мест, и воды – в окрестностях есть лечебные источники.

Правительством Республики Алтай, учеными и представителями турбизнеса, при активной поддержке ЮНЕСКО на территории региона реализуется проект создания первого в России **Геопарка «Алтай»**.

Территория геопарка, расположенная в Онгудайском, Кош-Агачском и Улаганском районах Республики Алтай, исключительно живописна, современно обустроена и обладает уникальными природными, геологическими и археологическими памятниками, имеющими общенациональное и общемировое значение.

Создание Геопарка «Алтай» и придание ему международного статуса, будет содействовать социально-экономическому развитию территории, обеспечивать сохранность культурного наследия и окружающей среды, воспитывать чувство гордости за регион, а также обеспечит предпосылки для формирования стабильного туристического потока на базе культурно-познавательного, экологического, этнографического и образовательного туризма.

КУЛЬТУРНОЕ НАСЛЕДИЕ

найти в работах Геродота.

На территории современной Республики Алтай проживали племена гуннов и сарматов, скифов и тюрков, монголов и джунгар, оставившие после себя множество **археологических памятников** – курганы, каменные из-

ваяния, наскальные рисунки и даже крепости. Многие археологические находки не имеют аналогов во всём мире.

Долина Пазырыки плоскогорье Укок – объект Всемирного наследия ЮНЕСКО, открыли миру яркую и самобытную пазырыкскую культуру племен Горного Алтая скифского времени. А курганы, поминальные комплексы и памятники рунической письменности Кудыргэ, Курая, Туекты, Яконура и других мест знакомят с наследием тюрков.

Алтай, сего невероятной природой и уникальной историей, с самобытной культурой местных народов, всегда создавал огромный простор для творчества талантливых людей.

НАЦИОНАЛЬНЫЕ ПРАЗДНИКИ

Алтай впитал в себя культуру множества народностей, каждая из которых оставила свой отпечаток в обычаях его коренного населения. Сохранились традиционные народные праздники и игры, в которых отражены история и современность.

Эл-Ойын – традиционный национальный праздник алтайцев с выступлением фольклорных групп всех диалектов народа, театрализованными представлениями, повествующими о прошлом алтайцев и о героях алтайских сказаний, мифов и эпосов, спортивными состязаниями, кульминаци-

Алтайская земля подарила миру много замечательных художников, один из наиболее известных – **Г.И. Чорос-Гуркин**, был одним из инициаторов создания **Национального музея имени А.В. Анохина** в Горно-Алтайске, который по праву занимает место среди лучших музеев Сибири. Немало картин посвятил Алтаю **Н.К. Рерих** во время своей Центрально-Азиатской экспедиции.

Поддерживая традицию выезжать на этюды в Горный Алтай, появившуюся еще в начале 20 века, «Союз художников Республики Алтай» организует пленэры и специализированные туры для художников.

ей которых является аргымак – выступление спортсменов-конников на самых выносливых и быстроногих лошадях.

В конце февраля – начале марта празднуется **Чага-Байрам** – алтайский Новый год. Весной отмечают **Наурыз** – один из самых древних праздников на Земле, которому уже более 5 тысяч лет, и языческий праздник **Дьылгаяк** – алтайскую масленицу. Летом проводится **этнический фестиваль «Купальская ночь»**.



ГОРНО-АЛТАЙСК

Национальный музей имени А. В. Анохина



Горно-Алтайск – столица и единственный город Республики Алтай. История города восходит к началу XIX века, тогда на месте современного Горно-Алтайска находилось небольшое поселение телеутов – Улала.

Однако, важное открытие, сделанное археологом А. П. Окладниковым 5 июля 1961 года во время прогулки по склонам гор, окружающих город, – обнаружение каменных орудий труда на левом берегу речки Улалушки, позволили начать археологические раскопки. В результате исследований, стало известно что возраст Улалинки находится в диапазоне от 1,5 млн до 150 тыс. лет. Найденные археологом предметы древности свидетельствуют о том, что люди жили здесь во все исторические эпохи.

ГЕОГРАФИЧЕСКОЕ ПОЛОЖЕНИЕ

Горно-Алтайск расположен близ северо-западной границы республики. Население города по данным переписи 2010 года составляет около 57 тыс. человек. Подчиненная городу территория – 9018 га.

Город простирается в межгорной котловине, окруженной сглаженным низкорным рельефом северных отрогов Алтая с высотами 400-650 метров. По котловине протекает река Майма, которая на всем протяжении

(52 км) сохраняет северо-западное направление и впадает в реку Катунь.

С северной стороны возвышается гора Тугая – высота 641 м, на южной окраине города располагается гора Комсомольская – высота 427 м.

Горно-Алтайск



НАУКА, ОБРАЗОВАНИЕ И КУЛЬТУРА

В городе в 1949 году открыт Горно-Алтайский государственный университет. Он включает в себя 7 факультетов и колледж. В числе средних специальных учебных заведений аграрный колледж при Горно-Алтайском государственном университете, педагогический колледж, медицинское училище, колледжем культуры и искусства Республики Алтай и другие. В сфере науки работают Институт алтаистики им. С. С. Суразакова, а также учреждения, представляющие Сибирское отделение Российской академии сельскохозяйственных наук и Сибирского отделения Российской академии наук.

Объекты культуры: Национальный музей Республики Алтай имени А. В. Анохина, в котором хранится мумия Алтайской принцессы с плато Укок; Национальная библиотека Республики Алтай имени М. В. Чевалкова; Национальный театр Республики Алтай им. П. В. Кучияка; городской дом Культуры. Регулярно проводятся национальные праздники Масленица, Наурыз, Чага-Байрам, получивший с февраля 2013 года статус республиканского праздника.



ТРАНСПОРТ

Расстояние от Горно-Алтайска до Москвы – 3641 км, до ближайшей железнодорожной станции Бийск – 100 км. Аэропорт Горно-Алтайска находится в 6 км к западу от центра.

Основным пассажирским транспортом в Горно-Алтайске являются ав-

тобусы и маршрутные такси. Существующая сеть регулярных пассажирских перевозок городского и пригородного сообщения. Через Горно-Алтайск проходит Чуйский тракт.



ОБЪЕКТЫ КУЛЬТУРЫ



Национальный музей имени А. В. Анохина

Музей является старейшим учреждением культуры Республики Алтай. Основан в 1918 году. В фондах музея хранятся уникальные коллекции первых краеведов Алтая, отца и сыны Гуляевых, археологические материалы из раскопок курганов Ак-Алаха с плато Укок. Музей обладает самой большой коллекцией живописных и графических работ первого алтайского художника Г. И. Чорос-Гуркина, а также работ современных художников Горного Алтая. Располагает представительной коллекцией по этнографии алтайцев и русского старообрядческого населения. Есть документы, фотографии по истории Горного Алтая XIX-XX вв.

Адрес: г. Горно-Алтайск, ул. Чорос-Гуркина, 46, тел. (38822) 2-78-75.

Интернет-сайт: www.musey-anohina.ru



Национальный драматический театр им. П. В. Кучияк

Здание Драмтеатра представляет несомненный интерес в архитектурном отношении: четырехгранный конус крыши стилизован под алтайский аил, сочетание цветов характерно для традиций кочевого стиля, фасад оформлен кедровыми панно, украшенными орнаментом в скифо-сибирском зверином стиле пазырыкской культуры.

История театра началась в 1978 году со спектакля «Заглась золотая заря» по пьесе знаменитого алтайского

писателя Павла Кучияк. В дальнейшем было решено продолжить традицию переносить на театральную сцену литературные работы алтайских авторов. Всего на сцене театра было поставлено около 200 спектаклей.

Адрес: г. Горно-Алтайск, Коммунистический проспект, 16, тел. (38822) 2-25-77, (38822) 2-79-17.

Интернет-сайт: dramteatraltay.ru



Городской Дом культуры

Основан 1950 года. Городской Дом культуры представляет собой центр ярких многогранных коллективов и творческих личностей, задача которых – совершенствование организации досуга населения, всемерное развитие инициативы и творчества, широкое привлечение детей, подростков, молодежи к занятиям народным, самодеятельным, художественным творчеством, проведение массовых праздников, фестивалей, конкурсов, концертов.

Творческие коллективы Дома культуры «Синегорье», «Раздолье», «Беловодье», «Ойойым», «Декаданс», «Глория», «Наурыз», «Радуница» радуют своими выступлениями на всех городских праздниках и представляют город в районных, областных, республиканских мероприятиях, конкурсах и фестивалях.

Адрес: г. Горно-Алтайск, ул. Социалистическая, 24, тел. (38822) 2-23-35, (38822) 2-44-61.

СКВЕРЫ И ПАРКИ



Мемориальный комплекс «Парк Победы»

Самым большой парк города, посвященный памяти горно-алтайцев, погибших на фронтах Великой Отечественной войны. Мемориал Славы – это символ мужества, героизма, любви к Родине, готовности к ее защите. На аллее Героев, которая протянулась по левую и по правую стороны от центральной части мемориала, размещены двадцать шесть

гранитных бюстов Героев Советского Союза, призванных на войну из Горного Алтая. Каждый год в День Победы все горожане собираются к Мемориалу Славы, чтобы почтить память земляков, отдавших свою жизнь за Родину.

Тенистые аллеи парка – любимое место прогулок местных жителей и гостей города.

Адрес: г. Горно-Алтайск, пр. Коммунистический, 182-184.



Городской парк культуры и отдыха

Находится на берегу реки Майма сразу за городским Домом культуры. В самой живописной зоне на территории городского парка открыт детский игровой комплекс «Сказочная страна». На площадке имеются разнообразные качели, карусели, игрушечный замок с лестницами и горками. Для ребят постарше оборудовано место для катания на роликах, занятий скейтбордом и велотриалом. Для детей с ограниченными возможностями отведена специализированная зона отдыха.



художнику и общественному деятелю Григорию Ивановичу Чорос-Гуркину.

Сквер камней

Расположен на Коммунистическом проспекте. Главная идея сквера – показать удивительную природу Алтая с его горами, реками, озерами, растениями. В центральной части расположен холм – символ горной местности Республики. На вершине холма – композиция из трех камней, символизирующая главную гору Алтая Белуху. У подножия камней-гор расположен бассейн. Это – Телецкое озеро.



Площадь имени В.И. Ленина

Центральная и самая большая площадь в городе – 5283 м². Находится в самом центре столицы и является местом проведения всех значимых городских и республиканских мероприятий: национальных праздников, Дня города, Дня Победы, Дня молодежи и других.



Сквер имени Н.У. Улагашева

Небольшая зеленая зона в самом центре города на пересечении проспекта Коммунистического с улицей Чаптынова. В сквере установлен бюст Н.У. Улагашеву – выдающемуся алтайскому сказителю-кайчи.



Центральный сквер культуры и отдыха

Центральный сквер культуры и отдыха – ботанический сад в миниатюре, располагается рядом с площадью имени В.И. Ленина. Заложен в 1935-1936 гг. К 85-летию Горно-Алтайска проведена реконструкция Центрального сквера, в ходе которой дорожки замостили тротуарной плиткой, установили новое ограждение, металлическую декоративную изгородь, современные светильники, скамьи и новый фонтан.



Сквер имени Г.И. Чорос-Гуркина

Расположен возле здания Госсобрания Эл-Курултай Республики Алтай. В дни массовых праздников в сквере имени Г.И. Чорос-Гуркина проводятся многочисленные выставки, проходят выступления народных коллективов. В 2006 году в сквере был установлен памятник алтайскому

ПРИРОДНЫЕ ДОСТОПРИМЕЧАТЕЛЬНОСТИ



Гора Тугая

Представляет собой один из северных отрогов хребта Иолго, поднимается над Горно-Алтайском на правом берегу Маймы, практически, в центре города, и запирает с севера межгорную котловину, в которой расположился Горно-Алтайск. Название горы произошло от алтайского «Уйт-Кая» – «скала с углублениями» или «Туу-Кая» – «гора-скала». Высота – 641 м, с вершины открывается великолепный вид на долину, в



которой раскинулся город, и окружающие ее живописные горы: Комсомольскую, Баданку, Серемейку, Колбашку.

Гора Комсомольская

Один из отрогов хребта Иолго. Расположена она на юго-западной стороне Горно-Алтайска, в пяти минутах ходьбы от центра города, возвышаясь над ним на 428 м, и видна с любой улицы города. Возраст слагающих ее пород – около 700 млн. лет.

Гора уникальна видовым разнообразием произрастающей на ней флоры, особенно богатой на северном, обращенном к городу склоне.



Родники

Облагороженные родники недалеко от Национального театра драмы и на проспекте Коммунистическом, возле стадиона «Динамо». Украшает родник скульптурная композиция

«Аленушка и Ырысту», выполненная известным алтайским скульптором Павлом Ивановичем Богомоловым, – символ дружбы алтайского и русского народов. Создана по мотивам алтайской и русской сказок. Имя мальчика, Ырысту, в переводе с алтайского означает «счастливый». Ырысту играет на комусе, рядом с ним — русская Аленушка.

Вода в источниках – с повышенным содержанием серебра.

ОБЪЕКТЫ РЕЛИГИОЗНОГО И ПАЛОМНИЧЕСКОГО ТУРИЗМА



Свято-Макарьевский храм

Строительство церкви начато в 2004 году, в 2006 году состоялось освящение храма. В дальнейшем рядом с церковью были построены здания воскресной школы, трапезная, водосвятная часовня и др. Все здания построены с имитацией древнерусского деревянного зодчества. Церковь является практически точной копией церкви Николая Чудотворца в Саввинской слободе близ Звенигорода.

Адрес: г. Горно-Алтайск, пр. Коммунистический, 146, тел. (38822) 6-32-67.

www.makarievskiy-hram.ru



Церковь Покрова Пресвятой Богородицы

Освящено место строительства церкви было в 1998 году. Церковь примечательна тем, что находится вблизи того места, где находилась первая церковь города Улала - Всемилоостивого Спаса, снесенная в 1946 году. Строительство нового храма продолжалось около 7 лет и закончилось в 2004 году. Рядом с церковью планируется возведение собора.

Адрес: г. Горно-Алтайск, ул. Социалистическая, 1.



Церковь Преображения Господня

Преображенская церковь – самый первый храм, построенный в Горном Алтае в новейшее время. В этом смысле он может считаться правопреемником главного храма центрального миссионерского стана Всемилоостивого Спаса, бывшего

некогда в Улале.

В 1994 году была построена крестильная церковь Серафима Саровского, в 2008 – здание Воскресной школы. К двадцатилетию церкви Преображения господня было проведено обновление храма, благоустроена территория.

Адрес: г. Горно-Алтайск, ул. Матросова, 5, тел. (38822) 2-24-77.



Часовня во имя Николая Чудотворца Мирликийского

Силами и средствами православных верующих строится у здания городского автовокзала новая часовня во имя святителя Николая Чудотворца. Инициатива строительства часовни продиктована желанием возродить существовавшую в России традицию молитвенного напутствия перед дорогой.

Адрес: г. Горно-Алтайск, пр. Коммунистический, 55.



Соборная мечеть

Соборная мечеть имени Аскара Зиянурова – молельное помещение официально зарегистрированной мусульманской общины города, действующей в составе Духовного управления мусульман Республики Алтай. Большая соборная мечеть Горно-Алтайска может вместить более трехсот верующих. Рядом с мечетью находится медресе – воскресная школа для детей и женщин.

Адрес: г. Горно-Алтайск, ул. Промышленная, 5Б, тел. 8-913-993-3535.



Ак-Бурхан

В 1991 году в Горно-Алтайске было образовано религиозное объединение «Ак-Бурхан» с целью возрождения алтайской формы бурханизма, сходной с раннетибетской. В настоящее время для приверженцев буддийской веры построен буддий-

ский центр «Ак-Бурхан». При курее-дацане проводятся ритуальные практики и богослужения. Практикующие ламы ведут индивидуальный прием верующих.

Адрес: г. Горно-Алтайск, ул. Чорос-Гуркина, 113/1, тел. 8-913-990-6827, 8-906-970-6068.

ПРАЗДНИКИ И СОБЫТИЙНЫЕ МЕРОПРИЯТИЯ

Февраль **Чага-Байрам (Чагаа-Байрам)**

Праздник Нового года

Март

Дилгаяк

Народный алтайский праздник встречи весны

Февраль **Масленица**

проводы зимы

Июль

Эл Ойын

Межрегиональный праздник алтайского народа (проходит 1 раз в 2 года, по четным годам)

Февраль Открытое первенство по горнолыжному спорту на кубок мэра Горно-Алтайска

Июль

Международный Курултай сказителей

Март **Наурыз**

Новый год

ГОСТИНИЦЫ, ПАНСИОНАТЫ, ТУРБАЗЫ

Гостинный двор «Алтай»

Расположение: г. Горно-Алтайск, ул. Бийская, 23.

Услуги: проживание (34 места), завтрак, банный комплекс, консьерж-сервис, WI-FI.

Контакты: 8-909-508-852-23, 8-913-692-9338, 8-922-366-400-33, admin@hotelaltay.com, www.hotelaltay.com.

Отель «Игман»

Расположение: г. Горно-Алтайск, ул. Чорос Гуркина, 71.

Услуги: проживание (52 места), завтраки, стирка белья, компьютерная комната, WI-FI, вызов такси.

Контакты: (38822) 4-72-42, (38822) 9-49-20, 8-923-660-6231, 8-923-660-6224, e-mail: igman@ngs.ru, www.igman.ru.

Гостиница «Авторейс»

Расположение: г. Горно-Алтайск, пр. Коммунистический, 83\1, ул.

Бийская, 44.

Услуги: проживание (60 мест), вызов такси, доставка почты, трансфер.

Контакты: (38822) 2-13-96, 8-903-919-1119, (38822) 6-24-04, 8-909-919-4110, 8-903-919-4388, avtoreys@smtp.ru.

Гостиница «Алтын туяк» («Золотое копыто»)

Расположение: г. Горно-Алтайск, ул. Магистральная, 37.

Услуги: проживание (30 мест), вызов такси, стирка белья, WI-FI, оборудованная кухня.

Контакты: (38822) 6-30-58, 8-923-667-3684, 8-913-693-9553, 8-909-970-5913, 8-903-919-1875, alttuyak@yandex.ru, www.altyn-tuyak.ru.

Гостиница «Рыжий Пёс»

Расположение: г. Горно-Алтайск, ул. Промышленная 14\1, 16.

Услуги: проживание (28 мест), вызов такси, стирка белья, WI-FI, з

втрак, ужин, баня .

Контакты: (38822) 6-19-33, (38822) 6-23-30, carli.hotel@mail.ru,
www.red-dok.net.

Гостевой дом «Трактовая»

Расположение: г . Горно-Алтайск ул . Заводская, 24 .

Услуги: проживание (22 места), вызов такси, стирка белья, WI-FI, оборудованная кухня .

Контакты: (38822) 6-19-07, 8-929-304-3390, 8-913-694-63-20,
61907@bk .ru, www .traktovaya .ru .

Культурно-оздоровительный центр «Зимородок»

Расположение: г . Горно-Алтайск, ул . Заводская, 1/1 .

Услуги: проживание (15 мест), вызов такси, стирка белья, WI-FI, автостоянка, кафе, трансфер, СПА-услуги .

Контакты: (38822) 6-42-45, 8-903-919-1863, zimorodok@mail.ru,
www .zimorodok04 .ru.

Гостиница «Дормостстрой»

Расположение: г . Горно-Алтайск, переулок Гранитный, 1 .

Услуги: проживание (7 мест), автостоянка .

Контакты: (38822) 6-42-45, 8-903-919-1863, mail:zimorodok@mail .ru,
www . zimorodok04 .ru .

Частная гостиница

Расположение: г . Горно-Алтайск, ул . Набережная, 40 .

Услуги: проживание (8 мест) .

Контакты: 8-903-919-0380, 8-913-998-0380 .

Частная гостиница

Расположение: г . Горно-Алтайск, переулок Федорова, 7 .

Услуги: проживание (8 мест) .

Контакты: 8-903-919-0380, 8-913-998-0380 .

Частная гостиница

Расположение: г . Горно-Алтайск, пр . Коммунистический, 47 , кв .19 .

Услуги: проживание (5 мест) .

Контакты: 8-903-919-0380, 8-913-998-0380 .

Частная гостиница

Расположение: г . Горно-Алтайск, ул . Улагашева, 11, кв . 2 .

Услуги: проживание (4 места) .

Контакты: 8-903-919-0380, 8-913-998-0380 .

Частная гостиница

Расположение: г . Горно-Алтайск, пр . Коммунистический, 8, кв .32 .

Услуги: проживание (3 места) .

Контакты: 8-903-919-0380, 8-913-998-0380 .

Частная гостиница

Расположение: г . Горно-Алтайск, пр . Коммунистический, 8, кв .35 .

Услуги: проживание (3 места) .

Контакты: 8-903-919-0380, 8-913-998-0380 .

Частная гостиница

Расположение: г . Горно-Алтайск, ул . Гастелло, 2 , кв .47 .

Услуги: проживание (2 места) .

Контакты: 8-903-919-0380, 8-913-998-0380 .

ТУРИСТИЧЕСКИЕ КОМПАНИИ

ООО «Алтай-Инфо»

Номер в Едином федеральном реестре туроператоров: MBT 014340 .

Адрес: 649000, г . Горно-Алтайск, ул . Э .Палкина, 5, оф . 212 .

Почтовый адрес: 649000, г . Горно-Алтайск, пр . Коммунистический,
5/1, оф . 37 .

Контакты: www .altay-info .ru .

ЗАО ЦРП «Радуга»

Номер в Едином федеральном реестре туроператоров: BHT 011899 .

Адрес: 649000, г . Горно-Алтайск, ул . Чорос-Гуркина, д . 29 .

Почтовый адрес: 109004, г . Москва, Большой Факельный пер ., д .
3, стр . 2 .

Контакты: .

ООО «Алтай Тур»

Номер в Едином федеральном реестре туроператоров: ВНТ 003135.

Адрес: 649002, Республика Алтай, г. Горно-Алтайск, пр. Коммунистический, 176-62.

Почтовый адрес: 649002, Республика Алтай, г. Горно-Алтайск, пр. Коммунистический, 176-62.

Контакты: .

ООО КП «Радиал»

Номер в Едином федеральном реестре туроператоров: МВТ 015096.

Адрес: 649000, Республика Алтай, г. Горно-Алтайск, ул. Г.И. Чорос-Гур-

кина, д. 39/1, оф. 13.

Почтовый адрес: 649000, Республика Алтай, г. Горно-Алтайск, ул. Г.И. Чорос-Гуркина, д. 39/1, оф. 13.

Контакты: www.radialclub.ru.

ООО «Турфирма Агуна»

Номер в Едином федеральном реестре туроператоров: МВТ 009055.

Адрес: 649002, г. Горно-Алтайск, ул. Чорос Гуркина, 39/8, оф. 309.

Почтовый адрес: 649002, г. Горно-Алтайск, ул. Чорос Гуркина, 39/8, оф. 309 а/я 83.

Контакты: www.tur-aguna.ru.

СТРАХОВЫЕ КОМПАНИИ

Ингосстрах

Адрес: Горно-Алтайск, ул. Строителей, 1.

Контакты: .

Страховая Компания Согласие

Адрес: Горно-Алтайск, ул. Григория Чорос-Гуркина, 39/8.

Контакты: (38822) 4-20-34, 8-800-200-0101.

АльфаСтрахование

Адрес: Горно-Алтайск, ул. Осипенко, 48.

Контакты: (38822) 2-60-91, 8-800-333-0999.

ВСК

Адрес: Горно-Алтайск, ул. Чорос-Гуркина Г. И, 56.

Контакты: (38822) 2-84-93, (38822) 2-84-58.

РЕСО-Гарантия

Адрес: Горно-Алтайск, Коммунистический просп., 68, эт. 2, оф. 229.

Контакты: (38822) 2-34-38, 8-800-100-6365.

Страховое общество ЖАСО

Адрес: Горно-Алтайск, Коммунистический просп., 109, ТЦ Горный-2, эт. 2.

Контакты: 8-913-999-0700, (38822) 4-90-48, 8-800-200-9993.

Государственная страховая компания Югория

Адрес: Горно-Алтайск, ул. Эркемена Палкина, 5, оф. 214.

Контакты: 8-800-100-8200, (38822) 2-14-60.

Национальная страховая группа Росэнерго

Адрес: Горно-Алтайск, Коммунистический просп., 9, корп. 1.

Контакты: (38822) 2-58-95, (38822) 2-37-50, 8-800-200-5959.

Страховая группа Спасские ворота-М

Адрес: Горно-Алтайск, ул. Чорос-Гуркина, 39/8.

Контакты: 8-800-770-0799; (3882) 22-33-77.

Капитал Медицинское страхование

Адрес: Горно-Алтайск, ул. Чорос-Гуркина Г. И, 39/15.

Контакты: (38822) 2-22-15.

Страховая группа МСК

Адрес: Горно-Алтайск, ул. Чорос-Гуркина Г. И., 39, корп. 8, эт. 2.

Контакты: (38822) 2-10-30.

Д2 Страхование

Адрес: Горно-Алтайск, ул. Чорос-Гуркина Г. И, 29.

Контакты: (38822) 2-30-53.

МАЙМИНСКИЙ РАЙОН

Озеро Манжерок



Майминский район – «ворота» Республики Алтай, самый маленький по площади, но, в то же время, наиболее популярный среди туристов, благодаря высокому уровню развития инфраструктуры и транспортной сети.

В Майминском районе 150 туристических объектов, из них 35 туристических баз и 115 «зеленых домов». Наиболее популярными видами туризма являются водный и конный туризм, пешеходные маршруты, спелеотуризм, парапланеризм, маршруты для охотников и рыболовов. Растет интерес туристов к археологическим и этнографическим турам. На склоне горы Малой Синюхи круглогодично действует горнолыжный комплекс «Манжерок» с кресельным и бугельными подъемниками и искусственным оснежением.

ГЕОГРАФИЧЕСКОЕ ПОЛОЖЕНИЕ

Муниципальное образование «Майминский район» расположено в северо-западной части Республики Алтай, его территория составляет 1285 кв. км. В муниципальном образовании проживают около 28 тыс. человек в 25 селах, входящих в 7 сельских администраций. Районный центр – село Майма – основано в 1810 году и расположено на Чуйском тракте по берегам реки Маймы, впадающей в реку Катунь.

На востоке Майминский район граничит с Чойским районом по Су-

гульскому хребту и отрогу хребта Иолго, на юге – с Чемальским районом, на востоке – с Алтайским краем.

На территории района много рек, родников, ручьев с чистой водой, которые протекают в окружении гор. Самой крупной водной артерией является река Катунь.

Майма

ПРИРОДНЫЕ БОГАТСТВА

Большую часть района занимают леса, ведущей древесной породой которых выступает лиственница сибирская. Часто встречается береза, осина, пихта, в горах на больших высотах произрастает кедр. Также в районе встречаются степные ландшафты с пышным разнотравьем из ветренницы, горницета, типчака, мятлика, ковыля.

Животный мир района также богат и разнообразен. Особенно изобилуют различными животными леса района, где можно встретить белку, бурундука, соболя, горностая, колонка, норку, зай-

ца, лису и множество других животных. В пещерах и трещинах скал обитают летучие мыши. Леса изобилуют и птицами, среди них: обыкновенная кукушка, пеночка, синехвостка, козодой, вертишейка, сова, овсянка. В реках водятся щука, язь, налим, окунь, лещ, пескарь, чебак, хариус. В озерах и старицах – линь, карась.

ТРАНСПОРТ

В Майминском районе находится столица Республики Алтай – город Горно-Алтайск, в 6 км от которого расположен аэропорт «Горно-Алтайск».

Ближайшая от села Майма железнодорожная станция находится в

100 км, в городе Бийске. По территории района проходит Чуйский тракт, хорошо развита дорожная сеть с асфальтовым покрытием.





Манжерокское озеро

Расположено в 3 км от Катуня в районе села Манжерок. Манжерокскому озеру официально присвоен статус памятника природы – вокруг гнездится множество видов птиц, некоторые из них занесены в Красную книгу. В озере много рыбы, в основном карась, линь и окунь, есть также карп и щука. Озеро уникально также разнообразием водной растительности, которой здесь встречается больше 20 видов. Летом хорошо прогревается и является популярным объектом туризма и отдыха. Добраться до озера можно по Чуйскому тракту до села Манжерок, далее поворот налево на село Озерное.



Гора Малая Синюха

Высота горы – 1196 м, у ее подножия расположено Манжерокское озеро. Гора имеет голубой цвет из-за прослойки ионизированного воздуха, который образуется вокруг хвойных деревьев. На горе расположен горнолыжный курорт.



Тавдинские (Талдинские) пещеры

Массив из большого числа пещер (около 30-ти) карстового происхождения на границе Майминского района Республики Алтай и Алтайского края. Свое название пещеры получили от названия деревни Тавда (второе название — Талда), ранее располагавшейся неподалеку от этих мест. Протяженность скал с пещерами составляет около 5 км. Входы в пещеры находятся в отвесных скалах и утесах, большая часть из которых легко доступны. Некоторые входы оборудованы деревянными ступенями, в самые посещаемые туристами пещеры проведён свет. Многие пещеры имеют по несколько входов и соединяются друг с другом, образуя большую взаимосвязанную систему.



Аккаинская пещера

Расположена в долине реки Аккай – левого притока реки Бирюли, примерно в 7 км юго-западнее села Бирюля. Вход в пещеру высоко поднят над уровнем долины. Считается, что пещера была обитаема в древности, на сегодняшний день основными обитателями пещеры являются летучие мыши.



Река Катунь

Катунь — основная водная артерия Горного Алтая. Название «Катунь» происходит от алтайского слова «кадын» («госпожа, хозяйка»), которое в свою очередь происходит от древнетюркского слова «катын» («река»). Длина её водостока составляет 688 км; площадь водосбора 60,9 тыс. км². Катунь берёт начало на южном склоне Катунского хребта у г. Белухи у ледника Геблера, течет через всю Республику Алтай и, сливаясь с Бией, образует реку Обь, одну из самых крупных в Сибири. Ниже села Майма Катунь приобретает характер степной реки.



Манжерокский порог (Манжерокские ворота)

Знаменитые пороги на реке Катунь, где вода пробивается с шумом между пятью огромными камнями. Особенно интересны для осмотра весной или в начале лета – в период половодья. Находятся справа от Чуйского тракта перед селом Манжерок.



Минеральный источник Аржан-Суу

Находится на 478-м км Чуйского тракта на правом берегу реки Катунь, недалеко от села Манжерок. Источник является памятником природы, его также называют «Золотой ключик», «Шоферской». Вода источника гидрокарбонатно-кальциево-магниевого с содержанием серебра. Аржан-Суу отличается наличием двухвалентного железа, содержание которого больше, чем в известных источниках Ессентуки или Боржоми. В воде также очень большое содержание серебра, меди, марганца. Температура воды на выходе — 7-8°C.



Минеральный источник Кызыл-Озекский

Источник расположен в 1,2 км к юго-востоку от села Кызыл-Озек в долине правого притока реки Катунь – реки Маймы. Вода источника отнесена к слабощелочной гидрокарбонатно-кальциево-магниевого. В настоящее время источник регулярно посещается не только из-за целебной воды, но и из-за голубой глины, обнаруженной в окрестностях родника.



Минеральный источник Манжерокский

Источник находится на окраине села Манжерок в 30 м от Чуйского тракта. Является памятником природы республиканского значения. Вода источника обладает терапевтическим эффектом при заболевании почек и язве желудка. Активным бальнеологическим компонентом в этой воде является кремниевая кислота. Вода источника пресная, холодная, щелочная, относится к гидрокарбонатно-кальциево-магниевой группе.



Минеральный источник Черемшанский

Находится в 5 км от села Союзга на Чуйском тракте. Вода гидрокарбонатно-кальциево-магниевая, обладает целебными свойствами серии лечебно-столовых вод.

КУЛЬТУРНОЕ НАСЛЕДИЕ



Комплекс древних памятников у села Манжерок

Манжерокский комплекс археологических памятников занимает территорию правого берега реки Катунь от урочища Чултуков лог до впадения реки Едралы в Катунь. Состоит из 19 объектов - могильников, поселений, городища, мастерских и пр. Наиболее интересными и хорошо изученными памятниками комплекса являются курганный могильник Чултуков лог и древнее городище, расположенное на юго-восточной окраине села Манжерок, по периметру которого сохранились остатки фортификационных сооружений в виде рвов и валов.



Археологический памятник «Городище Союзга»

Находится около села Союзга на 475 км Чуйского тракта. Археологический памятник представляет собой городище с наскальными рисунками, курганами и каменными стелами.



Музей «Камни Алтая» в селе Майма

Единственный специализированный геологический музей в Республике Алтай. В экспозиции представлены горные породы, минералы, руды, изделия из камня, отпечатки древних растений и окаменевшие останки ископаемых животных, найденных на территории Горного Алтая. Проводятся тематические экскурсии по археологическим и культурным памятникам Горного



Алтая, истории Чуйского тракта, легендам об «Укокской принцессе», минералам и горным породам Горного Алтая, тектонике, геологии и сейсмологии.

Адрес: село Майма, ул. Ленина, 6, тел. (388-44) 2-15-75.



Памятный знак Горному Алтаю как центру мироздания

Памятный знак установлен на 429-м км Чуйского тракта в год 250-летия соединения Республики Алтай с Россией. Подарен татарским народом алтайскому народу.



Памятный знак В. Я. Шишкову

Вячеслав Яковлевич Шишков – инженер-исследователь Чуйского тракта, известный русский писатель, автор известного романа «Угрюм - река». В мае 1913 г. В. Я. Шишков в качестве руководителя Чуйской геодезической партии занимался подробным исследованием Чуйского торгового тракта. Памятный знак В. Я. Шишкову находится на 467-м км Чуйского тракта.

ОБЪЕКТЫ РЕЛИГИОЗНОГО И ПАЛОМНИЧЕСКОГО ТУРИЗМА



Храм сошествия Святого Духа в селе Майма

Первый каменный храм и первое каменное строение в Горном Алтае. Храм был построен в 1845 г. на территории первого миссионерского стана и в том же году преосвященным Афанасием, епископом Томским и Енисейским, освящен в честь сошествия Святого Духа на апостолов. Сейчас храм перестроен. Богослужение возобновлено в 1997 г.



Храм во имя Иоанна Предтечи в селе Усть-Муны

ЗИМНИЕ ЗОНЫ ОТДЫХА



Горнолыжный комплекс «Манжерок»

Является одним из крупнейших проектов в области туризма и рекреации на территории России. Комплекс расположен у Манжерокского озера и подножия горы Малая Синюха, склоны которой позволяют организовать 32 первоклассные трассы различной категории сложности, общей протяжен-

ностью до 60 км. Зимой комплекс предлагает катание на горных и беговых лыжах, сноубордах, сноутюбах, летом – квадроциклы, рафтинг и моторафтинг.

Комплекс располагает обширным гостиничным комплексом с современными номерами различных ценовых категорий.

ПРАЗДНИКИ И СОБЫТИЙНЫЕ МЕРОПРИЯТИЯ

Февраль

Снежный марафон

Открытый чемпионат Республики Алтай по спортивному туризму на средствах передвижения

Февраль

Кубок Манжерока

Гонки на собачьих упряжках, ГЛК «Манжерок»

Сентябрь

Манжерок — под занавес лета!

Фестиваль бардовской песни

ГОСТИНИЦЫ, ПАНСИОНАТЫ, ТУРБАЗЫ

Турбаза «Юность»

Расположение: за с . Союзга .

Услуги: проживание (круглогодичных 116, зимних 16 мест), экскурсии .

Контакты: 8-913-998-0664, ujuj@inbox.ru .

Турбаза «Майами»

Расположение: с . Союзга, Береговая 2Б .

Услуги: проживание (72 места) .

Контакты: 8-923-662-3665 .

Турбаза «Катунь-парк»

Расположение: с . Союзга, Береговая 2А .

Услуги: проживание (летних 63 места), прокат моторной лодки, экскурсии .

Контакты: 8-923-661-9110, katun-park@mail.ru .

Гостиничный комплекс «Лесотель»

Расположение: с . Союзга .

Услуги: проживание (37 мест), экскурсии, сплавы, индивидуальные и групповые туры .

Контакты: 8-913-992-7192, 8-800-250-6856, info@lesotel.ru .

Гостиничный комплекс «На Шумах»

Расположение: с . Союзга, ул . Центральная 53 .

Услуги: проживание (40 основных, 16 дополнительных мест), экскурсии, сплавы, туристические маршруты .

Контакты: 8-923-641-5575, факс (38844) 2-77-97, hotel@na-shumah.ru, na-shumah.ru .

Природно-оздоровительный комплекс «Алтай Резорт»

Расположение: с . Урлу-Аспак .

Услуги: проживание (78 мест), Сплавы, Автомобильные услуги, прокат квадроциклов и снегоходов, конные экскурсии, экстрим парк, стендовая стрельба, пейнтбол, трансфер .

Контакты: 8-913-691-9191, (38822) 9-43-43, info@altayresort.ru, altai@st22.ru, www.altai-village.ru .

Туристический комплекс «Манжерок»

Расположение: с . Манжерок, 469 км Чуйского тракта .

Услуги: проживание (124, круглогодичных 64 места), туристические маршруты, экскурсионная программа, сплавы .

Контакты: (38844) 2-83-99, факс (38844) 2-85-70, 8-961-977-1409 mangerok-tur@mail.ru, www.mangerok-altai.ru .

Горнолыжный комплекс «Манжерок»

Расположение: оз . Манжерок .

Услуги: проживание (90 мест), экскурсионные подъемы на гору Синюха, пешеходные, водные, эко и авто туры, сплавы .

Контакты: (38844) 2-82-80, (38844) 2-82-90, info@mglk.ru, turimpex@ab.ru, www.turimpex.ru .

Туркомплекс «Шале Прискальный»

Расположение: с . Манжерок 475 км . Чуйского тракта .

Услуги: проживание (250 мест, летних 100 мест), конные туры, сплавы, экскурсии .

Контакты: 8-913-210-5288, 8-960-962-8888, gost-al@mail.ru, al-hol@mail.ru, www.chale-priskalny.ru .

Оздоровительно-спортивный комплекс «Два Медведя»

Расположение: с . Манжерок .

Услуги: проживание (150 мест, зимних 50 мест), экскурсии и сплавы по Катуні, спортивное снаряжение .

Контакты: 8-913-699-1331, 8-903-919-5098, 8-913-371-8000, 8-913-690-0777, todosheva_masha@mail.ru, dimasibir@mail.ru .

Туркемпинг «Любава»

Расположение: с . Манжерок, 486 км Чуйского тракта .

Услуги: проживание (60 мест, зимних 20 мест), экскурсии, сплавы .

Контакты: 8-913-999-9010, 8-913-998-5571, lybava-tk.ru, lybava-camp@inbox.ru .

Турбаза «Тавдинские пещеры»

Расположение: 480 км Чуйского тракта .

Услуги: проживание (25 мест, зимних 22 места), экскурсии .

Контакты: 8-903-074-8100, 8-913-694-9232, kaso040@mail.ru .

База отдыха «Витязь»

Расположение: 476 км Чуйского тракта .

Услуги: проживание (50 мест), экскурсионные услуги, сплавы .

Контакты: (3852) 52-90-88, (3854) 36-86-75, 8-983-394-5440, 8-905-986-8768 .

База отдыха «Глобус плюс»

Расположение: с . Манжерок, 479 км Чуйского тракта .

Услуги: проживание (224 места, зимних 82 места), экскурсии, рафтинг .

Контакты: (3854) 39-13-79, (3854) 39-13-80, (3854) 24-66-73, 2007@yandex .ru .

«Парк-отель «Манжерок»

Расположение: с . Манжерок, ул . Береговая, 4 .

Услуги: проживание (60 мест, зимних 42 места), конные и пешие маршруты, велопрогулки, сплавы .

Контакты: (38844) 2-85-26, 8-913-693-8600, manzherok-hotel@mail .ru .

Турбаза «Белый камень»

Расположение: с . Рыбалка .

Услуги: проживание (110 мест, зимних 30 мест), экскурсии, сплавы .

Контакты: 8-903-919-1712 .

Мотель «Меркит»

Расположение: с . Рыбалка, ул . Дачная, 1А .

Услуги: проживание (18 мест), конные прогулки, рыбалка, экскурсии .

Контакты: (38844) 2-78-13, 8-913-999-5574 .

Турбаза «А-тур»

Расположение: с . Рыбалка пер . Чуйский, 2 .

Услуги: проживание (50 мест) .

Контакты: 8-905-984-2988 .

Кафе-гостиница «Восток»

Расположение: с . Рыбалка, ул . Чуйская, 58 .

Услуги: проживание (16 мест) .

Контакты: 8-903-956-4754, 8-903-956-6828 .

Туркомплекс «Орлиное гнездо»

Расположение: 490 км Чуйского тракта, с . Усть-Муны .

Услуги: проживание (152 места, зимних 56 мест), экскурсии, сплавы .

Контакты: (38844) 2-88-88, 8-923-664-0666, 8-385-255-3535, 8-913-237-7894, tk-orlinoegnezdo .ru, orlinoe .gnezdo@mail .ru .

Гостиничный комплекс «Золотые пески»

Расположение: с . Усть-Муны, 489 км Чуйского тракта .

Услуги: проживание (60 мест), экскурсионные программы, конные и пешие прогулки, сплавы, прокат спортивного инвентаря .

Контакты: 8-383-230-2030 .

Эко-отель «Алтика»

Расположение: 490 км Чуйского тракта, 4,2 км от села Усть-Муны .

Услуги: проживание (100 мест), экскурсии по индивидуальному заказу, сплав, конные прогулки, катание на вездеходах и моторных лодках .

Контакты: 8-913-470-0010, 8-983-329-0360, altika7@mail .ru .

Турбаза «Царская Охота»

Расположение: с . Барангол, ул . Чуйская, 2 .

Услуги: проживание (210 мест, зимних 55 мест), пешие и конные туры, экскурсии, восхождения, автобусные туры, сплавы разной продолжительности и степени сложности, охотничьи туры .

Контакты: (3852) 36-84-01, 8-960-963-0635, 8-906-970-1177, info@ohotka .ru .

Турбаза «Корона Катунь»

Расположение: с . Барангол, ул . Чуйская, 4 .

Услуги: проживание (60 мест, зимних 25 мест), рафтинг, экскурсии .

Контакты: 8-913-913-0034 .

Туркомплекс «Гелион»

Расположение: п . Известковый .

Услуги: проживание (42 места), экскурсии, рафтинг, велопрогулки,

экскурсии на спортивном 2-х местном самолете .

Контакты: 8-903-911-1313, 8-913-210-0332, gelion-altai@mail.ru .

Караван-парк «Кызыл-Таш»

Расположение: с . Усть-Муны .

Услуги: проживание (50 мест), сплавы, конные прогулки .

Контакты: 8-923-663-1111 .

Гостиничный комплекс «Серебряный источник»

Расположение: с . Барангол, ул . Чуйская, 48 .

Услуги: проживание (30 мест), экскурсии, лечебные процедуры, рыбалка, охота, конные, пешие походы, сплавы .

Контакты: 8-905-954-6274, 8-913-907-3444, (383) 279-78-30, факс (383) 225-42-83, restaltai@yandex.ru .

«Усадьба Горская»

Расположение: с . Союзга, ул . Набережная, 58 .

Услуги: проживание (60 мест) .

Контакты: 8-983-351-5829, 8-905-084-0247, gorskaja.ru .

Коттедж «Финская дача»

Расположение: с. Союзга, ул. Ягодная, 8.

Услуги: проживание (30 мест) .

Контакты: 8-913-944-7689, 8-903-919-2239 .

ТУРИСТИЧЕСКИЕ КОМПАНИИ

ООО «Алтай-Хантинг»

Номер в Едином федеральном реестре туроператоров: MBT 014403.

Адрес (место нахождения): 649100, Россия, Республика Алтай, Майминский район, с. Майма, ул. Ленина, д. 8а.

Почтовый адрес: 649100, Россия, республика Алтай, Майминский район, с. Майма, ул. Ленина, д. 8а.

Контакты: altai-hunting.ru .

ООО «Эквесто»

Номер в Едином федеральном реестре туроператоров: MBT 015399.

Адрес (место нахождения): 649100, Республика Алтай, Майминский р-н, с. Майма, ул. Алтайская, д.66, кв.2.

Почтовый адрес: 649100, Республика Алтай, Майминский р-н, с. Майма, ул. Алтайская, д.66, кв.2.

Контакты: www.equesto.ru.

ООО Туркомплекс «Манжерок»

Номер в Едином федеральном реестре туроператоров: MBT 010905.

Адрес (место нахождения): 649113, Республика Алтай, Майминский р-н, с. Манжерок.

Почтовый адрес: Республика Алтай, Майминский р-н, с. Манжерок .

Контакты: www.mangerok-altai.ru.

ЧЕМАЛЬСКИЙ РАЙОН

Остров Патмос



Чемальский район очень благоприятен для организации санаторно-курортного лечения в Горном Алтае, привлекателен теплым солнечным летом, продолжительной осенью и мягкой, малоснежной зимой. Является одним из наиболее освоенных в туристском плане, благодаря своей доступности и уникальному живописному ландшафту.

Территория района имеет значительное историко-культурное наследие. Сотни объектов являются археологическими памятниками – стоянки древнего человека, курганные захоронения тюркского и скифского периодов, памятники наскальной живописи. Интересными памятниками являются усадьба Г.И. Чорос-Гуркина – известного художника – в селе Анос, а также первенец электроэнергетики Алтая - Чемальская ГЭС.

ГЕОГРАФИЧЕСКОЕ ПОЛОЖЕНИЕ

Муниципальное образование Чемальский район расположен в центральной части Республики Алтай в горно-степной зоне, территория – 3016 кв . км . В районе проживают 10 тыс . человек в 19 селах, входящих в 7 сельских администраций. Районный центр – село Чемал – основано в 1885 году, расположено на правых берегах рек Чемал и Катунь в 103 км южнее Горно-Алтайска.

Район охватывает части хребта Иолго и Семинского хребта и граничит с Майминским, Чойским, Онгудайским и Шебалинским районами.

Все многочисленные реки территории Чемальского района относятся к бассейну реки Катунь.



ПРИРОДНЫЕ БОГАТСТВА

В высотной полосе лесного пояса Чемальского района обычны темнохвойные деревья: кедр, пихта, ель. Склоны, прилежащие к долине Катунь, покрыты березово-лиственничными и кустарниковыми породами: таволгой средней, смородиной красной. На территории района встречается 38 редких и находящихся под угрозой уничтожения видов растений, внесенных в Красную книгу Республики Алтай . Среди них: пион степной, ревень алтайский, касатик тигровый, венерин башмачок крупноцветковый и настоящий, ковыль перистый.

Также внесены в Красную книгу Республики Алтай и 28 редких виды животных обитающих в Чемальском районе, это сколия степная, черный аист, скопа, орлан-долгохвост, орлан-белохвост, беркут, балобан, сапсан, красавка .



ТРАНСПОРТ

Село Чемал расположено в 100 км от города Горно-Алтайска, в 190 км от ближайшей железнодорожной станции – города Бийска . В районе активно развивается сеть автодорог .





Каракольские озера

Цепь из семи ступенчатых озер, расположенных на разной высоте и соединенных между собой протоками. Расположены на склонах хребта Иолго в верховьях реки Каракол, впадающей в реку Элекманар. Природный ландшафт Каракольских озер очень разнообразен – нижние озера окружают кедровники, далее идут кустарники и карликовые березки, верхнее озеро находится в зоне альпийских и субальпийских лугов, оно лежит в зоне каменно-моховой тундры, окружено цирком, в котором находится снег круглый год. Каракольские озера являются памятником природы Республики Алтай.

Добраться до озер можно от села Элекманар вверх по течению реки Элекманар на транспорте хорошей проходимости 28 км, далее 5 км пешком.



Чеповские озера

Расположены на левом берегу Катуні вблизи села Чепов. Весной водоемы проточные, а к июню они становятся бирюзовыми озерами, обрамленными огромными скальными обломками, быстро прогреваются и к июлю становятся весьма комфортными для купания. Зимой озера никогда не замерзают.



Аскатские Голубые озера

Расположены на левом берегу Катуні, в 3 км от села Аскат вниз по течению. Весной и летом озера закрыты водами Катуні, осенью воды в Катуні становится меньше, озера мелеют. Питание озер в это время года происходит от родников, вода в которых является целебной. Зимой озера не замерзают.



Баякские озёра

Бирюзовые озера у подножия горы Акай – высшей точки вблизи Каракольских озёр (2385 м). До озер можно добраться от села Элекманар вверх по течению реки Элекманар на транспорте хорошей проходимости – 28 км, далее 5 км пешком.



Гора Сугун-Туу (Луковка)

Гора расположена на левом берегу Катуні, недалеко от села Аскат вниз по течению. Гора является смотровой площадкой, откуда хорошо видна долина Катуні и ближайшие горы.



Ущелье Че-Чкыш

Живописное ущелье, расположенное на правом берегу Катуні, в 10 минутах ходьбы от Чемальского тракта, в 3 км от села Еланда и 17 км от Чемала.

Ущелье представляет собой отвесные скалы высотой до 100–150 метров. На двух скальных поверхностях есть петроглифы эпохи бронзового века, средневековья и этнографического времени – всего несколько десятков изображений. Внизу ущелья течет река Че-Чкыш, образующая в одном месте небольшой водопадик, рядом с речкой есть источник. Скалы ущелья – излюбленное место для проведения соревнований у скалолазов и альпинистов. На склонах ущелья есть смотровая площадка, с которой открывается панорама долины Катуні.



Пещера Туткушская (Тут-Куш)

Туткушская пещера – памятник природы Республики Алтай, расположена в верховье реки Куюм, у истока реки Тут-Куш, на хребте Иолго, на высоте 450–500 м. Протяженность пещеры – 1165 м, глубина – 195 м. Пещера уникальна подземными карстовыми озерами, имеющими постоянную температуру +8°C. В пещере широко распространены сосульковые, сферические и игольчатые сталактиты.



Пещера Верхне-Куюмская

Расположена на западном склоне хребта Иолго, на реке Куюм, на высоте 120 м. Своды образованы известняками протерозойского периода, длина 33 м. В пещере есть сталактиты, сталагмиты и кальцитовая кора.



Пещера Большая Каракокшинская

Находится в скальном массиве северного склона хребта Иолго (водораздел рек Каракокши и Чемала) на высоте около 2000 м. Пещера расположена в мраморизованных светло-серых известняках кембрия, ее длина – 600 м. Пещера имеет 4 входа и

расположена в 2-х уровнях, соединенных между собою колодцами.

Пещера Верхне-Аносинская

Расположена севернее села Верх-Анос. Протяженность пещеры – 75 метров. Своды выложены известняками кембрийского периода. В пещере много причудливых натечных образований.

Арудинская пещера

Расположена западнее села Верх-Анос в урочище Верх-Аносское. Общая длина ходов – 47 метров. Пещерные своды образованы кембрийскими известняками. Пещера имеет своеобразную коленчатую форму. Максимальная высота – 1200 метров.

Агайринская пещера

Пещера находится в верховьях речки Агайра, левом притоке реки Ороктой. Сводами пещеры являются кембрийские известняки, украшенные крупными сталактитами и сталагмитами. Длина пещерных ходов – 82 метра.

Ороктойская пещера

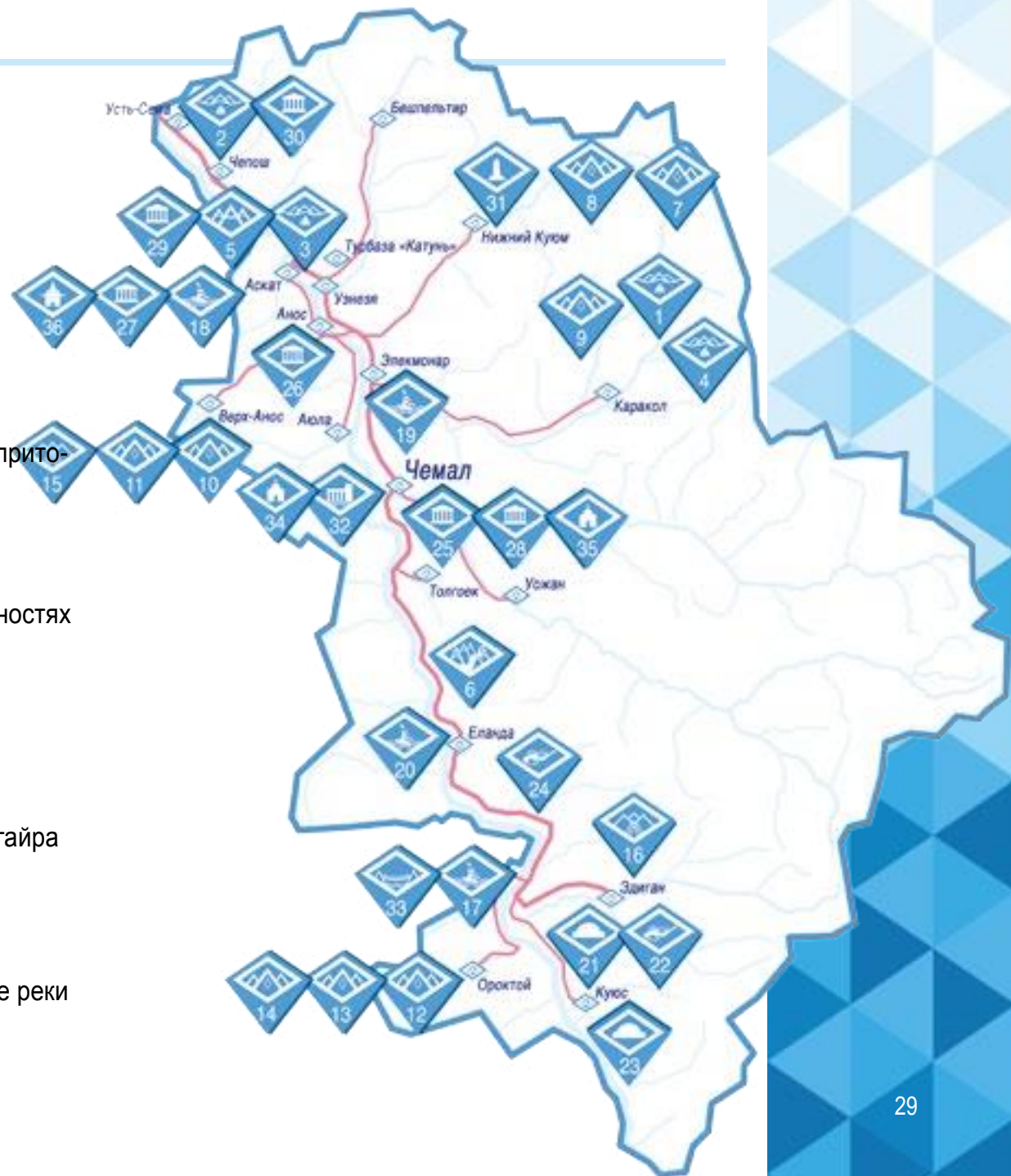
Расположена на левом берегу реки Ороктой в окрестностях села Ороктой. Протяженность – 53 метра. Своды пещеры выложены известняком кембрийского периода. Находится под реликтовым ледником и имеет 1 класс сложности. В пещере наблюдается интенсивная капель, имеются натечные формы: сталактиты, сталагмиты, «лунное молоко».

Ороктойская карстовая шахта

Расположена на водоразделе между долинами рек Агайра и Ороктой. Представляет собой широкую трещину с максимальной шириной 6 м и глубиной 23 м. Своды пещеры образованы мраморизованными кембрийскими известняками.

Емурлинский водопад

Находится недалеко от села Верхний Анос в верховье реки Емурлы – левого притока Катуня. Водный поток разбивается на множество мелких ручейков, которые устремляются вниз по камням и разноцветному мху.





Водопад Бельтертук

Расположен в устье одноименной реки, притока реки Эдиган в 8 км от села Куюз. Река Бельтертук в своем устье образует два зрелищных каскада – 29 и 11 м длиной. На скале вблизи водопада можно различить наскальные рисунки, выбитые мелкой точкой.



Тельдекпенские пороги

Самые большие пороги на Катунь, находятся на 38-м км по дороге Чемал – Эдиган. Тельдекпенские пороги характеризуются сильными водоворотами и высокой турбулентностью потока. Катунь течет здесь в коротком каньоне с изрезанными берегами высотой до 20 м. Пороги можно осмотреть с моста, по которому идет дорога на село Ороктой, расположенное в 12 км от Катунь.



Аскатский порог

Находится выше по течению Катунь от села Аскат, расположен на правом повороте реки. Заканчивается порог у села, перед мостом через Катунь.



Элекманарский порог

Расположен в селе Элекманар. Порог, который можно осмотреть с берега, в большую воду опасен для прохождения огромными валами.



Еландинские пороги

Находится в 1 км от села Еланда. Большой скальный остров разделяет Катунь, образуя два каньона. Голые скалы окружают узкое ущелье, вода образует большие валы и бочки.

КУЛЬТУРНОЕ НАСЛЕДИЕ



Археологические памятники окрестностей села Куюз

В окрестностях села Куюз расположены многочисленные археологические памятники – стоянки, остатки жилищ древних людей, погребальные комплексы, наскальные рисунки. Наиболее интересные объекты – курганный могильник Айрыдаш, курганная группа Ороктой, могильник Куюз, поселение Кара-Тенеш, грот Куюз.



Петроглифы грота Куюз

Расположены в 5 км от села Куюз, вверх по правому берегу реки Катунь. Рисунки нанесены в разные исторические эпохи – от неолита до раннего железного века. Это место являлось святилищем, своеобразным храмом под открытым небом, который использовался на протяжении нескольких тысячелетий.



Долина Айрыдаш

Находится в 3 км к юго-востоку от села Куюз. Здесь расположено несколько древних могильников, святилищ с петро-

глифами, стоянок. Здесь же, в урочище Кара-Тенеш, археологами обнаружены остатки древних жилищ.



Пещеры на реке Бийке

Пять гротов и пещер, расположенных на правом склоне долины реки Бийки – правого притока реки Катунь, в которых сохранились следы пребывания древних людей разных эпох.



Краеведческий музей в селе Чемал

Музей находится на втором этаже деревянного здания, построенного более ста лет назад в центре села Чемал. В экспозиции – предметы старинной утвари, орудия труда и другие археологические находки, работы местных художников и мастеров народных промыслов

Адрес: с. Чемал, ул. Пчелкина, 71, тел. (38841) 2-24-30.



Музей-заповедник Г. И. Чорос-Гуркина в селе Анос

Находится в доме, где 24 года жил Григорий Иванович Чорос-Гуркин – известный алтайский художник, ученик знаме-

нитого русского пейзажиста И. И. Шишкина. Посетителям предлагается экспозиция, посвященная творчеству художника. Музей-усадьба является филиалом Национального музея имени А.В. Анохина.

Адрес: с. Анос, ул. Центральная, тел. (38841) 2-75-36.



Музей русской народной куклы, мастерская женских ремесел «Десятиручка»

Мастерская с выставочным залом-музеем расположена в старой крестьянской усадьбе. В выставочном зале, оформленном в русском стиле, представлена продукция, выпускаемой мастерской. Проводятся экскурсии и мастер-классы.

Адрес: с. Чеповш, ул. Тракторная, 8, тел. 8-903-074-7236, 8-906-939-1757.

Интернет-сайт: www.10ruk.ru



Памятник на могиле А. В. Анохина в селе Нижний Куюм

Находится на 25-м км Чемальского тракта. В селе Нижний Куюм похоронен Андрей Викторович Анохин – этнограф, просветитель, композитор. Почти 25 лет своей жизни он провел в экспедициях по Алтаю, Сибири, изучал народное песенное творчество, истоки бурханизма на Алтае, исследовал шаманизм алтайцев, собирал народные сказания и легенды, сделал более 500 записей алтайских народных песен. Именем А. В. Анохина назван Национальный музей Республики Алтай в Горно-Алтайске.



Чемальская ГЭС

Гидроэлектростанция расположена в селе Чемал на реке Чемал в нескольких сотнях метров от ее впадения в реку Катунь. Построенная в 1935 году, в настоящее время ГЭС функционирует только в качестве музея. В туристический сезон в здании электростанции проводятся экскурсии.



Ороктойский мост

Автомобильный висячий мост через реку Катунь, расположен между населёнными пунктами Ороктой и Эдиган. В этом месте река Катунь имеет наименьшую ширину и самую большую глубину, под мостом расположены пороги Тельдыкпень. Исторически на этом месте находился деревянный мост, но в 1990-х годах он был снесён половодьем. Современный мост построен в 1997 году.



Этногалерея «Каури» в селе Аскат

Выставка работ семейства Каури и других интересных мастеров Алтая, выполненных по древним технологиям с использованием местных материалов: гончарная керамика, работы ручнойковки, окарины, шаманские бубны, комусы, куклы, текстиль, украшения, обереги, живопись, графика.

Адрес: с. Аскат, тел. 8-913-691-4266, 8-913-999-1836.



Алтайский культурный центр «Орныгу» в селе Чемал

Центр знакомит с культурой, историей и современной жизнью алтайского народа. Уникальность музея – в четырех юртах. В первой собраны подлинные экспонаты, рассказывающие о жизни алтайского народа: предметы быта коренного населения, национальная одежда. Вторая юрта посвящена зайсанам – вождям родов, которые добровольно вошли в состав России. Третья юрта посвящена дружбе, миру и согласию между различными народами. Четвертая юрта – кочевая, здесь представлены предметы современного быта алтайцев.

Адрес: с. Чемал, ул. Бешпекская, 6, тел. (38841) 2-23-27.



Выставочный зал семьи художников Головань в селе Аскат

Выставка работ Василия Григорьевича Головань и его дочери Дарьи. Для своих работ художники используют самые разные материалы: холст, японский шелк, можжевельник, кедр, сосну, катунские камни, грибы-трутовики и корнепластику. Художники также проводят экскурсии по истории села Аскат и алтайским легендам.

Адрес: с. Аскат, тел. 8-913-999-2847.

Интернет-сайт: www.golovan-ascat.ru

ОБЪЕКТЫ РЕЛИГИОЗНОГО И ПАЛОМНИЧЕСКОГО ТУРИЗМА



Храм апостола Иоанна Богослова на острове Патмос
Остров Патмос на реке Катунь находится на окраине села Чемал. Свое название остров получил в честь одноименного греческого острова, где когда-то молился святой апостол Иоанн Богослов. Сам остров Патмос был освящен епископом Парфением в 1855 году, а в 1915 году сюда был перенесен деревянный храм, построенный еще в 1849 в Чемале. С течением времени храм разрушился. Стараниями известного фотокорреспондента Виктора Николаевича Павлова в конце XX века был построен мост через Катунь на остров Патмос и воссоздан храм. В 2001 году храм освятил архиепископ Барнаульский Антоний. Храм на острове Патмос является действующим.



Храм в честь иконы Божией Матери «Всех скорбящих Радость» в селе Чемал

Находится в центре Чемала недалеко от автовокзала. Храм был освящен 5 июля 1999 года Епископом Барнаульским и Алтайским Антонием и Архиепископом Красноярским и Енисейским Антонием.



Буддийский центр в селе Аскат

Первый в России международный ретритный центр Алмазного Пути традиции Карма Кагью, основанный в 1995 году. Одним из знаковых мест, находящихся неподалеку от центра, является гора Луковка (Сугун-Туу), которая считается у буддистов местом силы.

ГОСТИНИЦЫ, ПАНСИОНАТЫ, ТУРБАЗЫ

Гостиничный комплекс «Ареда-1»

Расположение: урочище Ареда на правом берегу реки Куба, в 10 км от с. Чемал.

Услуги: проживание (75 мест), дискотека (ежедневно), шоу-программа (еженедельно), живая музыка, конные прогулки, экскурсии, сплавы, велопогулки, баня, сауна с бассейном, тренажерный зал (бесплатно), бильярд, американский пулл, настольный теннис, бадминтон; ресторан (74 места), банкетный зал (21 место), летнее кафе-бар, комплексное двухразовое либо трехразовое питание, заказ по меню, вегетарианское, детское меню (на заказ); 2 открытых бассейна, конференц-зал (55 мест), медицинский корпус, площадка для барбекю, мангал, беседки, костровище, парковка (бесплатно), часовня и смотровая площадка, камера хранения (у администратора). Доступ в Интернет (WiFi) во всех номерах и на территории (бесплатно).

Контакты: (3852) 20-09-00, 8-961-977-1067, areda1_kt@mail.ru, www.kokstravel.ru.

ЭКО СПА-комплекс «Марьин остров»

Расположение: с. Чемал, ул. Уожанская, 58.

Услуги: проживание (158 мест), консультация врача, фитобочка, пантовая ванна, фитованна, оздоровительные программы, маршрут природной и гипокситерапии, инъекции, сауна, баня, прокат велосипедов, электромобилей, теннис, ресторан; террасы и зоны отдыха у реки, сакральные и энергетические зоны, фитобар; конференц-зал на 100 мест, бильярдный зал, комплекс бань: финская сауна, русская баня и настоящая «банька по-чёрному»; пляжная зона, оборудованная шезлонгами, открытый взрослый и детский бассейны, зоны отдыха у реки, детская игровая площадка и детская комната (работает аниматор); экскурсионная программа (рыбалка и охота по индивидуальному заказу), велосипедные прогулки и собственный этно-музей – аил. В прокате: настольный теннис, бильярд (русский и пул), велосипеды (взрослые, подростковые, детские) и др. Настольные детские и взрослые игры (бесплатно). Wi-Fi зона (бесплатно). Охраняемая парковка..

Контакты: (38841) 2-24-03, факс (38841) 2-20-76, reception-chemal@mail.ru; отдел бронирования и продаж: (3852) 66-88-76, 8-929-328-1589, bron@maryin-ostrov.ru; рецепция: 8-913-225-4515, reception@maryin-ostrov.ru

www.maryin-ostrov.ru, www.tur-servis.ru, turservis@inbox.ru.

Гостиница «Ареда 3»

Расположение: урочище Ареда на правом берегу реки Куба в 10 км от с. Чемал.

Услуги: проживание (84 места), ресторан и бар, бассейн под открытым небом, водная горка, теннисный корт, сауна с бассейном, детский городок, конференц-зал, каминные залы, зона барбекю, автостоянка, вертолетная площадка, сауна, теннисный корт, прокат велосипедов, коньков, американский пул, экскурсионная программа.

Контакты: (38841) 2-21-22, тел. : (38841) 2-28-73, gk-areda@mail.ru.

Туркомплекс «Чемальское заречье»

Расположение: с. Чемал, ул. Южная, 1.

Услуги: проживание (70 мест, зимних 30 мест), настольный теннис, бильярд, бадминтон, волейбол, велосипеды, поле для мини-футбола, тир, три бассейна и детская площадка с водной горкой, спутниковое телевидение (26 каналов), Wi-Fi зона, пешеходные экскурсии, рафтинг, конные экскурсии, стендовая стрельба, имитирующая охоту, практическая стрельба, квадроциклы, снегоходы, охота, рыбалка.

Контакты: (38841) 2-22-33, (38841) 2-26-66, 8-913-691-3999, zareche@mail.ru.

Гостиничный комплекс «Серебряные родники»

Расположение: с. Чемал, пер. Катунский, 43.

Услуги: проживание (летних 32 места), баня с комнатой отдыха, бильярд, открытый бассейн, фитобочка.

Контакты: (38841) 2-20-55, 8-903-930-0320, 8-923-181-8891.

Летний кемпинг «Солнечная гавань»

Расположение: слияние рек Кубы и Чемал.

Услуги: проживание (летних 25 мест), питание в кафе, дискотека, караоке, спортивная площадка, баня, летний душ, пантовые ванны, прокат велосипедов, экскурсии, сплавы, рыбалка.

Контакты: (38841) 2-21-44, 8-913-999-6744, 8-913-999-6747, 8-913-999-67-41.

Турбаза «Банька у Михалыча»

Расположение: на правом берегу Катунь, за Чемальской ГЭС – в 500 м

выше по течению от впадения Чемала.

Услуги: проживание (летних 25 мест), баня, летнее кафе, экскурсии.

Контакты: 8-923-666-1508, rodnikialtaya@mail.ru.

Кемпинг «Красные купола»

Расположение: 7 км от с. Чемал, на левом берегу реки Куба, урочище Ареда.

Услуги: проживание (50 мест, зимних 40 мест), баня с душем, бесплатная охраняемая автостоянка, экскурсии.

Контакты: 8-913-999-0962.

Кемпинг «Иткая»

Расположение: 7 км от села Чемал, на левом берегу реки Катунь.

Услуги: проживание (48 мест), конные прогулки и походы, поездки в Чемал на моторной лодке, трёхразовое костровое питание, электричество по вечерам, ночёвка в бунгало, пользование навесом и мангалом.

Контакты: (3852) 27-11-66.

База отдыха «Еланда»

Расположение: с. Еланда, ул. Катунская, 4, 6, 8.

Услуги: проживание (78 мест), конные прогулки, сплавы.

Контакты: 8-903-992-0762, elanda04@mail.ru.

Гостиница «ВАН»

Расположение: с. Чемал, ул. Чемальская, 8.

Услуги: проживание (16 мест), бассейн, кафе с армянской кухней

Контакты: 8-903-912-5493, 8-913-222-5871.

Коттедж «Три медведя»

Расположение: с. Чемал, ул. Садовая, 36.

Услуги: проживание (20 мест), походы в горы, тренировки по технике горного туризма, сплавы.

Контакты: 8-913-905-6010, 8-929-304-5491, dolly-nsk@rambler.ru.

«Гостиный двор «Горки»

Расположение: с. Чемал, ул. Южная, 16.

Услуги: проживание (40 мест), Домашняя кухня, беседки, мангалы, баня, 2 бассейна, автостоянка, спортивная площадка.

Контакты: (38841) 2-28-22, 8-923-666-7532, 8-963-199-4646,
gorki.chemal@sibnet.ru.

Гостиница «Чемал»

Расположение: на берегу Катуня недалеко от въезда в село Чемал в 200 м справа от трассы.

Услуги: проживание (26 мест), экскурсии.

Контакты: (38841) 2-23-45, 8-913-998-2473.

Туристический комплекс «Чемальская лагуна»

Расположение: у реки Катунь на 4 км трассы Чемал – Куюс.

Услуги: проживание (115 мест), банкетный зал, конференц-зал.

Контакты: 8-913-695-2902, 8-929-343-9461, 8-913-691-3999,
zarechje@mail.ru.

Гостиничный комплекс «Долина Катуня»

Расположение: 7 км трассы Чемал – Куюс, у подножия горы Дагон на берегу реки Катунь.

Услуги: проживание (38 мест), питание, караоке, баня.

Контакты: 8-903-930-0070, 8-923-127-1113, 8-913-206-1233.

База отдыха «Берег Катуня»

Расположение: с. Узнезя.

Услуги: проживание (18 мест).

Контакты: 8-903-990-0610.

Усадьба «Royal Comfort»

Расположение: с. Чемал, ул. Заречная 35.

Услуги: проживание (142 места), баня.

Контакты: 8-913-096-0000, 8-913-096-0001, royalkomfort@mail.ru,
www.royalcomfort04.ru

Пансионат «Горный воздух» (к/х «Росинка»)

Расположение: с. Элекмонар, Куюмская, 1.

Услуги: проживание (25 мест), автостоянка, баня, мангал, экскурсии, сплавы, прокат квадроциклов, лошадей, туристского инвентаря, велосипедов, поездки на гусеничном вездеходе.

Контакты: (38841) 2-45-98, 8-960-967-1889, 8-962-582-7025,
8-903-919-2771, rosinka@ngs.ru.

Туристический приют «Беркут»

Расположение: урочище Каракол, 25 км от с. Элекмонар.

Услуги: проживание (27 мест), конные прогулки и туры.

Контакты: 8-800-333-20-518, (343) 344-67-20, 8-906-939-9231,
elkind87@gmail.com, chemal-bochkareva@mail.ru.

Усадьба «Горный источник»

Расположение: с. Элекмонар.

Услуги: проживание (22 места), детская игровая площадка, открытый бассейн, оборудованное костровище, мангал, беседки, настольные игры, экскурсии – пешеходные, автобусные, конные, на квадроциклах.

Контакты: 8-961-993-4277, 8-963-575-5199, altai-beluha@mail.ru.

Гостевой дом «Отдых у реки»

Расположение: с. Элекмонар, ул. Советская, 155.

Услуги: проживание (30 мест), конные прогулки и туры.

Контакты: 8-963-198-1879, 8-963-198-2888, Ladlen10@rambler.ru.

Турбаза «Викинг на Катуня»

Расположение: с. Элекмонар, ул. Центральная, 62.

Услуги: проживание (40 мест), косметолог, мастера маникюра, педикюра и наращивания ногтей, парикмахер, массажный кабинет, солярий.

Контакты: 8-913-999-8845, 8-923-717-7771.

Туркомплекс «Заимка на Куюме»

Расположение: 2 км трассы Чемал – Куюм, на речке Куюм.

Услуги: проживание (17 мест).

База отдыха «Катунь»

Расположение: с. Турбаза Катунь.

Услуги: проживание (40 мест), сплав, прокат лошадей, велосипедов, экскурсии, 3-х разовое питание, турпоходы, кафе, бассейн (закрытый), водоем, сауна, баня.

Контакты: 8-913-999-1026.

База отдыха «Турсиб»

Расположение: с. Турбаза Катунь.

Услуги: проживание (172 места), Питание, баня (малая, с камином, с

бассейном, полевая «Мобиба»), бассейн, конференц-зал; экскурсии пешеходные, автомобильные, смешанные, рафтинг, конный прокат, прокат велосипедов, спортивного инвентаря, прокат спортивного и туристского снаряжения, теннисный корт, настольный теннис, бильярд; DVD-зал, аренда аила, бытовые услуги, услуги транспорта.

Контакты: 8-095-262-1002, 8-095-923-3446, 8-960-967-7373, 8-929-311-0073, 8-385-323-2235, 8-929-311-0119 .

Турбаза «Сенди Бич»

Расположение: с . Узнезя, ул . Центральная, 80 .

Услуги: проживание (летних 60 мест), баня, экскурсии, питание, кафе, прокат велосипедов.

Контакты: 8-903-073-9320, 8-905-927-0151, lari-tep@mail .ru .

«Тур-отель Чемал»

Расположение: с . Узнезя, ул . Центральная, 42 .

Услуги: проживание (24 места, дополнительных 12 мест), питание, пантовые ванны, бильярд, ресторан, песчаный пляж, баня, теннис, мангал, караоке .

Контакты: 8-388-412-7504, 8-913-909-4060, 8-962-582-3582, elena_tambovtseva@mail .ru .

База отдыха «Привал путника»

Расположение: с. Узнезя, ул. Центральная, 24.

Услуги: проживание (40 мест), питание, охраняемая автостоянка, пантовые ванны, детская площадка, кухня общего пользования, гриль-бар, барбекю, камин, очаг, баня, японская баня «Фурако», летние душевые, сувенирная лавка, wi-fi, телефон, факс.

Контакты: (38841) 2-76-06 .

База отдыха «Околица»

Расположение: с . Узнезя, ул . Новые Черемушки, 39 .

Услуги: проживание (60 мест), экскурсии, рафтинг, конные прогулки, стрелковый тир, бадминтон, волейбол, баскетбол, настольные игры, гитара, бильярде.

Контакты: 8-962-810-3513, (38841) 2-75-27, innaKuzevanova@mail .ru .

База отдыха «Топ лес»

Расположение: 18 км автодороги Усть-Сема – Чемал – Куюс .

Услуги: проживание (60 мест, зимних 7 мест), питание(кафе), баня,

сплавы по Катунь, экскурсии и походы, прокат велосипедов, конные прогулки .

Контакты: 8-913-999-8883, superls339@gmail.com .

База отдыха «Бирюза»

Расположение: на берегу реки Катунь, не доезжая 20 км до села Чемал .

Услуги: проживание (55 мест), русская баня, сауна с бассейном, ресторан, караоке, русский бильярд, настольные игры, волейбольная площадка, мангалы, экскурсии .

Контакты: 8-923-710-0005 .

Гостиница «Салют»

Расположение: с . Узнезя, ул . Центральная 70 .

Услуги: проживание (65 мест), финская сауна, баня, ресторан, американский и русский бильярд, настольные игры, настольный теннис, сплавы, конные прогулки, экскурсии, трансферт, конференц-зал, танцзал, автостоянка, переговорный пункт, конные прогулки, охота, водоем .

Контакты: (38841) 2-75-16.

Туркомплекс «Корогон»

Расположение: 700 м от села Узнезя .

Услуги: проживание (летних 90 мест), площадка для большого тенниса, ролледром с прокатом роликовых коньков, площадка для волейбола и футбола, два бассейна – детский и взрослый, детская площадка с воспитателем, дискотека .

Гостиничный комплекс «Феникс»

Расположение: Турбаза «Пеликан», с. Узнезя, ул. Новые Черемушки, 30 .

Услуги: проживание (30 мест, летних 23 места), бассейн с горкой, столовая, баня, беседки, мангалы и костровища на берегу Катунь, Аил-Бильярдная .

Контакты: 8-962-796-8512, (38841) 2-76-07, f27607@mail .ru .

Гостиничный комплекс «Коттеджи в Узнезе»

Расположение: с . Узнезя .

Услуги: проживание (21 место), парковка, беседка, мангал, две бани,

оборудованный лестницей спуск к Катунь, волейбольная площадка, походы.

Контакты: (3852) 20-09-00, info@kokstravel.ru, www.kokstravel.ru.

Турбаза «ОМ-Тур»

Расположение: с. Турбаза Катунь, Урочище Карасук.

Услуги: проживание (летних 96 мест), открытый детский и взрослый бассейн с площадкой для отдыха, бесплатная охраняемая парковка, прокат инвентаря.

Контакты: 8-963-199-8623, 8-963-199-8573, 8-913-765-9990, 89137659990@mail.ru.

Турбаза «Простоквашино»

Расположение: с. Узнезя, ул. Новые Черёмушки 52.

Услуги: проживание (50 мест, зимних 28 мест), пешие, конные и авто-туры, сплавы различных категорий сложности.

Контакты: 8-913-999-5250.

База отдыха «Берег Катунь»

Расположение: с. Узнезя, ул. Центральная 50.

Услуги: проживание (18 мест), экскурсии пешеходные, конные, автомобильные, вертолетные прогулки, заказ бани, сауны.

Контакты: 8-903-990-0610.

Гостиничный комплекс «В Узнезе»

Расположение: с. Узнезя.

Услуги: проживание (24 места), бани, открытый бассейн, сауна с бассейном, теннисный корт, 2 бильярда: американский и русский, настольный теннис, детская площадка, крытые гаражи, стоянка.

Усадьба «НИКА»

Расположение: с. Узнезя, ул. Центральная 48.

Услуги: проживание (200 мест), питание, ресторан, бассейн, сауна, экскурсии, баня.

Контакты: (38841) 2-75-18, (38841) 2-75-44, (38841) 2-20-34, (38841) 2-76-11, 8-903-956-4292, 8-963-511-2936, usadbavu@mail.ru, www.tur-04.ru.

Отель «4 Сезона»

Расположение: с. Чепош, ул. Тракторная, 48А.

Услуги: проживание (19 мест, зимних 10 мест), беседки, мангалы, бассейн с водопадом, русская баня с купелью, автостоянка.

Контакты: 8-923-652-1222, www.4seasons-hotel.ru.

База отдыха «Берель»

Расположение: 7 км от с. Чепош в сторону с. Катунь на правом берегу реки Катунь.

Услуги: проживание (298 мест, зимних 112 мест), питание: в кафе-баре, летнем кафе, комплексное 2-х и 3-х разовое, вегетарианское меню (на заказ); экскурсии, рафтинг, прокат велосипедов, лошадей; скалодром, стрелковый тир, настольный теннис, бадминтон, волейбол, баскетбол, настольные игры, дартс, тир; гладильная доска, детская комната, охраняемая автостоянка, прокат туристического инвентаря.

Караван-парк «Баатыр»

Расположение: 5 км автодороги Усть-Сема – Куюс.

Контакты: 8-903-956-6996.

Караван-парк «Сартакпай»

Расположение: 4 км автодороги Усть-Сема – Куюс.

Контакты: 8-923-662-0284.

База отдыха «Иволга»

Расположение: 2 км от с. Усть-Сема в сторону с. Барангол на правом берегу р. Катунь.

Услуги: проживание (120 мест), русская баня, сауна, ресторан, бар, дискотека, спортивное снаряжение; пантовые ванны; экскурсионно-развлекательные программы и активный отдых.

Контакты: (38841) 2-94-26, 8-905-924-6985, 8-906-962-5325.

Туристический комплекс «Троя»

Расположение: с. Усть-Сема, ул. Дорожников 12, кв. 2.

Услуги: проживание (75 мест), бар, баня, сауна, бильярд, настольный теннис, батут, тир, мячи.

Контакты: 8-960-936-8444, 8-960-942-2958, altaika@narod.ru.

Турбаза «Рафт-Премьер»

Расположение: с . Усть-Сема .

Услуги: проживание (летних 40 мест), питание в столовой, баня, спортивное снаряжение, сплавы, конно-пешие маршруты .

Контакты: (38841) 2-94-24, 8-965-820-2224, 8-388-224-1008, факс 25-63-30, raft22@mail .ru .

Турбаза «Алтаир»

Расположение: 500 м западнее устья Верх-Чепош, правый берег реки Катунь .

Услуги: проживание (117 мест, 86 летних мест, 68 домиков), баня, оборудованные костровища и мангалы, экскурсии, рафтинг .

Контакты: 8-923-653-0999, (38822) 6-45-65, akcent_sroy@land .ru .

Турбаза «Поместье Налимова»

Расположение: с . Усть-Сема, ул . Тракторная, 9 .

Услуги: проживание (20 мест), русская баня с бассейном, бассейн под открытым небом, детская площадка, автостоянка, летние беседки, мангалы .

Турбаза «Семинская поляна»

Расположение: 4 км от с. Усть-Семы в сторону с. Чепош на правом берегу реки Катунь .

Услуги: проживание (летних 46 мест), сплавы на рафте с инструктором и предоставлением снаряжения .

Контакты: (38841) 2-94-08 .

База отдыха «Кедровый остров»

Расположение: за с. Усть-Сема, на берегу Катунь, в сосновом бору .

Услуги: проживание (116 мест, зимних 60 мест), сплав на рафтах, конные прогулки, рыбалка, экскурсии .

Контакты: (38822) 4-51-70, 8-903-919-7573, 8-923-661-9387, mayma-les@yandex .ru, kedr-ostrov .ru .

Турбаза «Синегорье»

Расположение: 13 км автодороги Усть-Сема – Чемал .

Услуги: проживание (52 места, 36 дополнительных мест), детская площадка, настольные игры, бадминтон, гитара, оборудованные зоны

барбекю, бесплатная охраняемая автостоянка, экскурсионное обслуживание .

Контакты: (383) 335-73-23, (383) 218-00-01, (383) 227-12-22, 8-913-999-3228, rus@acris .ru .

База отдыха «Уют»

Расположение: с . Чепош, ул . Тракторная, 4 .

Услуги: проживание (50 мест, 10 дополнительных мест), экскурсии, конные прогулки, сплавы .

Контакты: 8-903-919-9040, 8-960-958-3068, yut-04@mail .ru .

Крестьянское сельское хозяйство, туристическая база

«Удру»

Расположение: 55 км от с. Чемал, на левом берегу реки Катунь .

Услуги: проживание (21 место), баня с прудом; прокат лошадей, горных велосипедов, настольного тенниса, бадминтона; площадки для игры в футбол, волейбол, баскетбол; организация конных экскурсий сплавов любой категории сложности .

Контакты: 8-913-391-0777, 8-923-158-9484, info@udru .ru .

Турбаза «Амаду»

Расположение: с . Эдиган, ул . Алтайская, 5 .

Услуги: проживание (22 места), баня, прокат коней, велосипедов, квадроцикла, экскурсии, активные многодневные туры – конные, велосипедные, сплавы, комбинированные, пешие с конным сопровождением .

Контакты: 8-903-991-4297, 8-983-580-0250, amadu2007@yandex .ru, www.amadu-travel.ru .

«Эко отель «Заповедный бор»

Расположение: 77 км от г. Горно-Алтайска, между селом Аскат и селом Анос, на левом берегу реки Катунь, в сосновом бору под названием «Аносинский бор» .

Услуги: проживание (147 мест, 42 зимних места), экскурсии, сплавы, походы, организация охоты, рыбалки .

Контакты: 8-961-893-5939, 8-923-223-0052, 89618935939@mail .ru .

База отдыха «АлтайРай»

Расположение: 4 км трассы Анос – Аюла .

Услуги: проживание (60 мест), детская площадка с бассейном, прокат

велосипедов, квадроциклов, экскурсионное бюро; в 100 м развлекательный комплекс «Рублевка» – искусственное озеро, пляж, АКВА-ПАРК, дискотека, полеты на спортивном самолете, полеты на мотодельтаплане .

Контакты: 8-906-970-5484, 8-906-970-5383, 8-963-537-9996 .

«Горная база Агария»

Расположение: с . Аюла, ул . Центральная, 27 .

Услуги: проживание (18 мест), бассейн, ванны с голубой глиной, волейбольная площадка .

Контакты: 8-960-967-8959, 8-913-998-2435, 8-923-666-8803 .

ТУРИСТИЧЕСКИЕ КОМПАНИИ

ООО «Чемал-Тур»

Номер в Едином федеральном реестре туроператоров: ВНТ 010397 .

Адрес (место нахождения): 649241, Республика Алтай, Чемальский район, с. Чемал, ул. Дворникова, 47 .

Почтовый адрес: 649241, Республика Алтай, Чемальский район, с. Чемал, ул. Дворникова, 47 .

Контакты: chemal-tour .ru .

ООО «АМАДУ»

Номер в Едином федеральном реестре туроператоров: МВТ 009889 .

Адрес (место нахождения): 649236, Республика Алтай, Чемальский р-он, с. Эдиган, ул. Алтайская, д.5 .

Почтовый адрес: 649236, Республика Алтай, Чемальский р-он, с. Эдиган, ул. Алтайская, д.5 .

Контакты: www.amadu-travel.ru