

PolyMap

# **Руководство пользователя**

Версия от 25 мая 2018

## 1. Введение

Приложение PolyMap – просмотрщик карт СпбПУ им. Петра Великого – предназначено для навигации в зданиях университета. Это помогает без лишних проблем ориентироваться в корпусах. Чтобы воспользоваться данным приложением, вам понадобится телефон с операционной системой Android.

## 2. Назначение и условие применения

Данное приложение позволяет просматривать карты зданий, искать определенные места (аудитории и т.д.) и прокладывать маршруты между двумя пунктами. Приложение поддерживает работу без доступа к интернету.

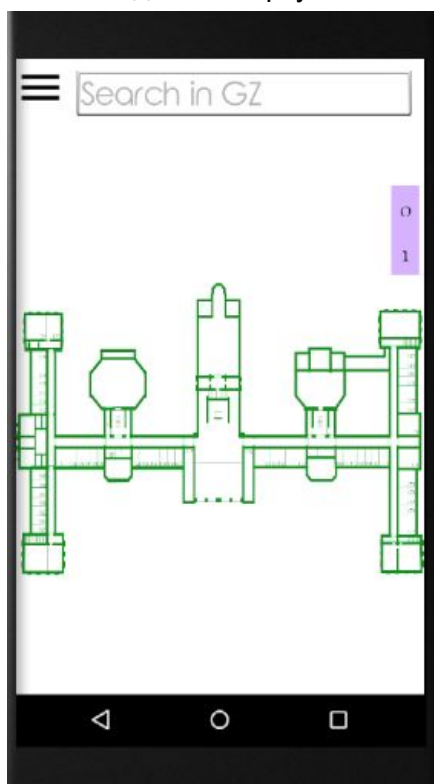
## 3. Подготовка к работе

Перед использованием необходимо установить APK на свой мобильный телефон с операционной системой Android. После этого приложение готово к запуску и работе.

## 4. Описание операций

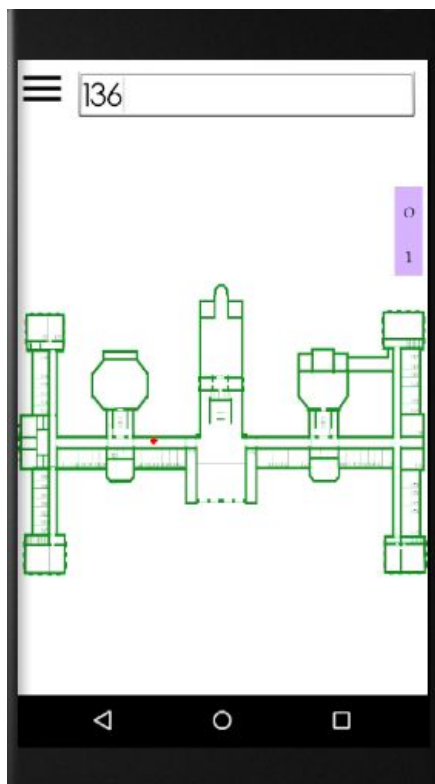
### 4.1. Просмотр карт

Выбрав пункт меню “Карта”, пользователь может просматривать карты Главного здания СпбПУ им. Петра Великого. Карта содержит схему с подписанными обозначениями (номера аудиторий, туалеты и т.д). Также пользователь может приближать и отдалять карту.



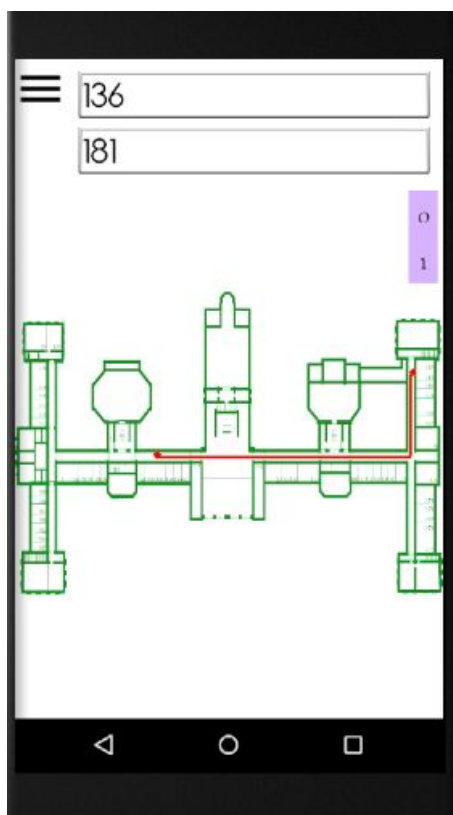
## 4.2. Поиск аудитории

Выбрав пункт меню “Карта”, пользователь может увидеть окно ввода. Введя номер аудитории в данное поле, пользователь сможет увидеть либо отмеченную на карте аудиторию, либо сообщение о том, что аудитории с таким номером не существует.



## 4.3. Поиск маршрута

Выбрав пункт меню “Поиск А-Б”, пользователь может увидеть два окна ввода. Введя номера аудиторий в данные поля, пользователь сможет увидеть либо маршрут между этими двумя аудиториями, либо сообщение о том, что какой либо из этих аудиторий не существует.



## 5. Аварийные ситуации

При возникновении аварийных ситуаций рекомендуется перезагрузить приложение.