



# STATISTIK KELURAHAN BATU TERITIP KECAMATAN SUNGAI SEMBILAN KOTA DUMAI **2023**





# STATISTIK KELURAHAN BATU TERITIP KECAMATAN SUNGAI SEMBILAN KOTA DUMAI **2023**



# **STATISTIK KELURAHAN BATU TERITIP KECAMATAN SUNGAI SEMBILAN KOTA DUMAI 2023**

**ISSN** :  
**No. Publikasi** :  
**Katalog** :  
**Ukuran Buku** : 21.59 Cm x 33 Cm  
**Jumlah Halaman** : 33 Halaman

**Naskah** : Kelurahan Batu Teritip

**Penyunting** : Kelurahan Batu Teritip

**Gambar Kulit** : Kelurahan Batu Teritip

**Ilustrasi Kover** : Gambar diambil dari Freepik

**Diterbitkan oleh** : © Kelurahan Batu Teritip

**Dicetak oleh** : Kelurahan Batu Teritip

Dilarang mengumumkan, mendistribusikan, mengomunikasikan, dan/atau menggandakan sebagian atau seluruh isi buku ini untuk tujuan komersial tanpa izin tertulis dari Kelurahan Batu Teritip

**TIM PENYUSUN**  
**STATISTIK KELURAHAN BATU TERITIP**  
**KECAMATAN SUNGAI SEMBILAN**  
**KOTA DUMAI 2023**

**Pengarah**  
FIRMANTO, S.Sos

**Penanggung Jawab**  
RAHMAN SYAHPUTRA, A.Md  
LUKMAN SUPRIANTO

**Penyunting**  
RAHMAN SYAHPUTRA, A.Md  
LUKMAN SUPRIANTO  
M.ADRIAN SUGANDA, S.Sos  
RIRIN RIFANDI , S.IP

**Pengolah Data dan Penulis Naskah**  
RAHMAN SYAHPUTRA, A.Md  
LUKMAN SUPRIANTO  
AGUS NEDI

**Penata Letak**  
LUKMAN SUPRIANTO

**Pembuat Cover dan Infografis**  
LUKMAN SUPRIANTO

## LURAH BATU TERITIP



**FIRMANTO, S.Sos**

# KATA PENGANTAR

Puji syukur kami haturkan kehadirat Allah SWT yang telah melimpahkan segala rahmat dan karuniaNya sehingga dapat tersusun buku yang berisi statistik tentang Kelurahan Batu Teritip Beberapa hal yang menjadi tujuan disusunnya buku statistik kelurahan ini adalah untuk menginventarisir berbagai ragam karakteristik potensi sumber daya di Kelurahan Batu Teritip Statistik Kelurahan Batu Teritip secara umum berisi berbagai hal antara lain: sejarah kelurahan, pemerintahan, kondisi geografis, potensi sarana prasarana, serta kependudukan.

Ucapan terima kasih kami sampaikan kepada semua pihak yang telah membantu mulai dari proses pengumpulan data, pengolahan data, analisis data, hingga tahap penyusunan statistik kelurahan ini. Diharapkan buku ini dapat membantu menunjang penyusunan arah kebijakan pembangunan kelurahan sehingga bermanfaat bagi seluruh komponen masyarakat Kelurahan Batu Teritip

Kami menyadari bahwa statistik yang terangkum dalam buku ini masih jauh dari sempurna. Oleh karenanya, saran dan masukan yang membangun sangat kami harapkan untuk perbaikan ke depan.

Batu Teritip 23 November 2023  
Lurah Batu Teritip

FIRMANTO, S.Sos

# VISI DAN MISI

## *VISI:*

Kelurahan Batu Teritip Kecamatan Sungai Sembilan mempunyai *VISI* yaitu *“Terwujudnya Pemerintahan yang terbaik melalui pelayanan prima terhadap masyarakat”*.

## Dengan *MISI* :

1. Meningkatkan efisiensi efektivitas penyelenggaraan tugas aparat kelurahan serta meningkatkan pelayanan prima kepada masyarakat;
2. Mewujudkan aparat Kelurahan yang baik, tekun, profesionalisme dalam menjalankan tugas yang dilandasi keimanan dan ketakwaan kepada Tuhan YME;
3. Terwujudnya Pemerintahan yang baik (Good Government) dan terciptanya pemerintahan yang bersih (Clean Governmet)
4. Menampung aspirasi masyarakat keinginan, kehendak melalui jalan musyawarah

# DAFTAR ISI

KATA PENGANTAR .....	iv
VISI DAN MISI.....	v
DAFTAR ISI.....	vi
DAFTAR TABEL.....	vii
DAFTAR GAMBAR .....	viii
<b>I. GAMBARAN UMUM</b>	
I.1. SEJARAH.....	2
I.2. PEMERINTAHAN .....	3
<b>II. GEOGRAFI</b>	
II.1. TOPOGRAFI.....	7
II.2. LUAS WILAYAH.....	8
<b>III. SARANA DAN PRASARANA</b>	
III.1. PENDIDIKAN.....	10
III.2. KESEHATAN.....	11
III.3. PERIBADATAN.....	13
III.4. PEREKONOMIAN.....	16
<b>IV. KEPENDUDUKAN</b>	
IV.1. DESKRIPSI PENDUDUK.....	18
IV.2. DEMOGRAFI PENDUDUK.....	20
IV.3. KARAKTERISTIK PENDUDUK.....	23



## DAFTAR TABEL

Tabel 1.1 Lurah yang pernah menjabat di Kelurahan Batu Teritip .....	3
Tabel 3.1 Daftar Persebaran Sekolah di Kelurahan Batu Teritip Tahun 2023....	11
Tabel 3.2 Direktori Fasilitas Kesehatan di Kelurahan Batu teritip Tahun 2023..	13
Tabel 3.3 Direktori Sarana Rumah Ibadah di Kelurahan Batu teritip 2023.....	15
Tabel 3.4 Direktori Sarana Perekonomian di Kelurahan Batu teritip 2023.....	16
Tabel 4.1 Jumlah Penduduk Kelurahan Batu Teritip Berdasarkan Jenis Kelamin Tahun 2023.....	18
Tabel 4.2 Jumlah Penduduk Kelurahan Batu Teritip Berdasarkan Jenis Kelamin dan Rukun Tetangga (RT) Tahun 2023.....	19
Tabel 4.3 Jumlah Penduduk Kelurahan Batu Teritip Berdasarkan umur dan jenis kelamin tahun 2023.....	21
Tabel 4.4 Jumlah Penduduk Kelurahan Batu Teritip Berdasarkan Usia Sekolah Tahun 2023.....	23
Tabel 4.5 Jumlah Penduduk Kelurahan Batu Teritip Berdasarkan Agama tahun 2023.....	24
Tabel 4.6 Jumlah Penduduk Kelurahan Batu Teritip Berdasarkan Status Perkawinan Tahun 2023.....	18

# DAFTAR GAMBAR

Gambar 1. 1 Jumlah Pengurus Lembaga Kelurahan di Kelurahan Batu Teritip Tahun 2023 .....	4
Gambar 2. 1 Peta Kelurahan .....	7
Gambar 3. 1 Jumlah Sekolah Berdasarkan Tingkat Pendidikan .....	10
Gambar 3. 2 Jumlah Sarana Kesehatan Menurut Jenis Sarana Kesehatan di Kelurahan Batu Teritip Tahun 2023 .....	12
Gambar 3. 3 Jumlah Tempat Peribadatan di Kelurahan Batu Teritip 2023 .....	14
Gambar 4. 1 Jumlah Penduduk Kelurahan Batu Teritip Menurut Jenis Kelamin Tahun 2023 .....	18
Gambar 4. 2 Jumlah Penduduk Kelurahan Batu Teritip Berdasarkan Jenis Kelamin dan Rukun Tetangga (RT) Tahun 2023 .....	20
Gambar 4. 3 Piramida Penduduk Kelurahan Batu Teritip tahun 2023 menurut kelompok umur dan jenis kelamin .....	22
Gambar 4. 4 Jumlah penduduk Kelurahan Batu Teritip Berdasarkan Usia Sekolah .....	23
Gambar 4. 5 Persentase Penduduk Kelurahan Batu Teritip Menurut Agama Tahun 2023 .....	24
Gambar 4. 6 Persentase Penduduk Kelurahan Batu Teritip Menurut Status Perkawinan Tahun 2023 .....	26

# Gambaran Umum Kelurahan Batu Teritip

Jumlah RT :  
13 RT

Awal Terbentuk :  
Tahun 2000

Pegawai Kelurahan :

**Lurah**

**: Firmanto S.Sos**

**Sekretaris Kelurahan**

**: Abu Zaki, SE**

**Kasi Pemerintahan**

**: Rahman Syahputra, A.Md**

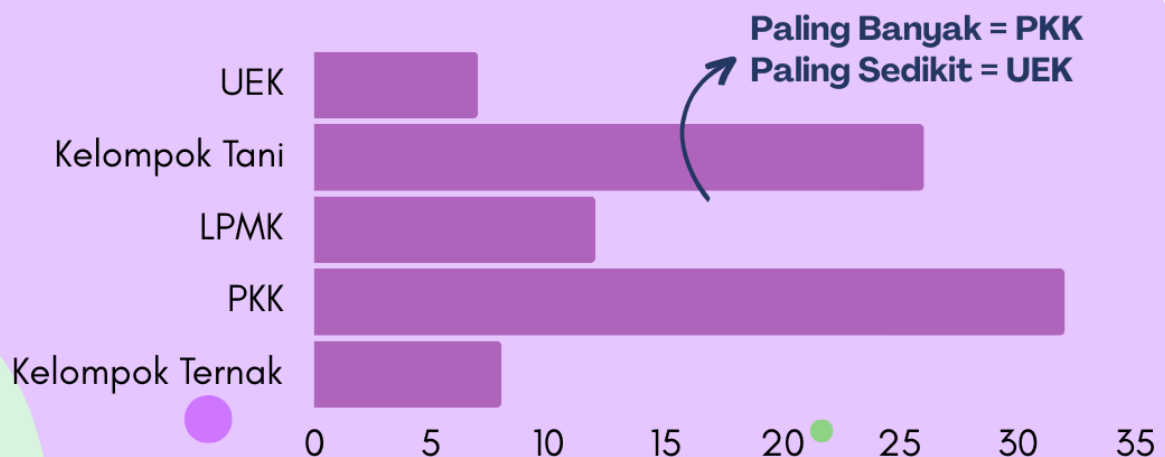
**Kasi PM dan Kessos**

**: Zainal, S.IP**

**Kasi Trantib**

**: M.Syahril, A.Md**

## Jumlah Pengurus Lembaga Kelurahan



## **I.1 SEJARAH**

Kelurahan Batu Teritip telah mengalami proses perjalanan yang sangat panjang dimana dahulunya Kelurahan Batu Teritip merupakan sebuah kampung/desa kepenghuluan Batu Teritip Kecamatan Bukit Kapur Kabupaten Bengkalis. Sehubungan dengan perubahan status pemerintahan Pemekaran pada 27 April 1999 Terbentuklah Pemerintah Kota Dumai berdasarkan UU Nomor 16 Tahun 1999 Namun Batu Teritip masih berstatuskan kepenghuluan, kemudian pada Tahun 2000 Kepenghuluan Batu Teritip berubah menjadi Kelurahan Batu Teritip Kecamatan Bukit Kapur Kota Dumai.

Dengan luas wilayah dan kepadatan Penduduk Kecamatan Bukit Kapur, maka dimekarkan menjadi 3 (tiga) Kecamatan lagi yaitu : Kecamatan Medang Kampai, Kecamatan Bukit Kapur dan Kecamatan Sungai Sembilan . Berdasarkan pemekaran tersebut diresmikan Kelurahan Batu Teritip termasuk wilayah Kecamatan Sungai Dengan luas wilayah dan kepadatan Penduduk Kecamatan Bukit Kapur, maka dimekarkan menjadi 3 (tiga) Kecamatan lagi yaitu : Kecamatan Medang Kampai, Kecamatan Bukit Kapur dan Kecamatan Sungai Sembilan . Berdasarkan pemekaran tersebut diresmikan Kelurahan Batu Teritip termasuk wilayah Kecamatan Sungai

Batu Teritip adalah sebuah Kelurahan yang terletak di Kecamatan Sungai Sembilan Kota Dumai Provinsi Riau. Keluraha Batu Teritip memiliki jarak tempuh kurang lebih 3 jam pada saat kondisi cuaca normal ke pusat Kota Dumai.sebagian besar jalan jalan di Kelurahan Batu Teritip masih Jalan Tanah, yang pada saat musim penghujan hanya sebahagian daerah yang dapat dilalui oleh kendaraan Roda Dua Maupun Roda Empat. Transportasi yang digunakan Kendaraan Roda Dua dan Roda Empat di Musim Kemarau dan Kapal Motor (Bot) apabila di musim Hujan. Luas Wilayah Kelurahan Batu Teritip sekitar 415.38 Km<sup>2</sup> dengan ketinggian di atas permukaan laut sekitar 1- 3 meter yang didominasi wilayah pesisir dan juga daerah Pertanian dan Perkebunan.

Kelurahan Batu Teritip merupakan wilayah yang berbatas langsung dengan laut atau daerah pesisir Pantai. Kelurahan batu teritip adalah salah satu Kelurahan terluas dengan jumlah penduduk berkisar kurang lebih 5.078 jiwa dengan

kepadatan penduduk sekitar 8 jiwa/Km<sup>2</sup>, serta wilayah Kelurahan Batu Teritip masih terdiri dari 98 % hutan.

Kelurahan Batu teritip memiliki 13 RT yang mana jarak antara masing masing RT cukup berjauhan, dan masyarakatnya terdiri dari berbagai suku yang ada di Indonesia di antaranya Suku melayu, suku Jawa, suku Sunda, suku Batak, suku Bugis dan suku minang.

## I.2 PEMERINTAHAN

Tercatat dari tahun 2002 hingga tahun 2023, Kelurahan Batu Teritip pernah dipimpin setidaknya oleh 6 orang Lurah.

Tabel 1. 1 Lurah yang pernah menjabat di Kelurahan Batu Teritip tahun 2002-2023

Nama		Tahun Menjabat	Masa Jabatan
(1)		(2)	(3)
1	Drs.M.FAUZI	2004 - 2007	3 tahun
2	TANWIR AZHAR EFENDI, S.Sos	2007 - 2014	7 tahun
3	SYAFRIZAL, SP	2014 - 2019	5 tahun
4	JOKO SUSILO, S.Sos	2019 - 2020	8 bulan
5	OKI NOFIAR, AMK	2020 - 2022	2 tahun
6	FIRMANTO, S.Sos	2022- s/d sekarang	

Sumber :

Kelurahan adalah wilayah kerja lurah sebagai perangkat daerah kabupaten/kota dalam wilayah kerja kecamatan. Kelurahan dibentuk untuk meningkatkan pelayanan masyarakat, melaksanakan fungsi pemerintahan, dan pemberdayaan masyarakat dalam rangka mempercepat terwujudnya kesejahteraan masyarakat. Kelurahan dibentuk di kawasan perkotaan dan atau di wilayah ibukota kabupaten/kota dan kecamatan.

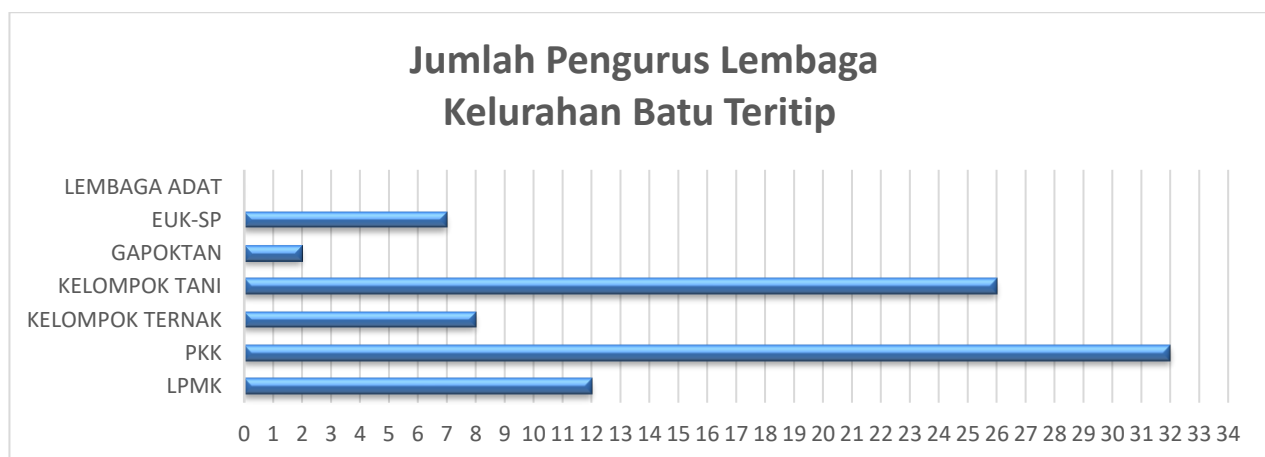
Dalam menjalankan pelaksanaan tugas-tugas pemerintahan, pembangunan dan kemasyarakatan, di Kelurahan Batu Teritip dipimpin oleh seorang Lurah yang

diangkat berdasarkan Keputusan Walikota Dumai dan dibantu oleh beberapa orang pegawai kelurahan yang terdiri dari :

1. Lurah : FIRMANTO, S.Sos
2. Sekretaris Kelurahan : ABU ZAKI, SE
3. Kasi Pemerintahan : RAHMAN SYAHPUTRA, A.Md
4. Kasi PM dan Kessos : ZAINAL, S.IP
5. Kasi Trantib : M. SYAHRIL, A.Md
6. Tenaga Kerja Sukarela : AGUS NEDI
7. Tenaga Kerja Sukarela : LUKMAN SUPRIANTO
8. Tenaga Kerja Sukarela : INDAH AYUNING SARASWATI, S.Ak
9. Tenaga Kerja Sukarela : NUR AINI, A.Md

Dalam penyelenggaraan sistem pemerintahan, pembangunan, pembinaan masyarakat serta terjaminnya keamanan dan ketertiban masyarakat, Pemerintah Kelurahan bermitra kerja bersama-sama dengan lembaga-lembaga kelurahan antara lain : Lembaga Adat, Lembaga Pemberdayaan Masyarakat Kelurahan (LPMK), Tim Penggerak Pembinaan Kesejahteraan Keluarga (Tim Penggerak PKK) dan Karang Taruna.

Gambar 1. 1 Jumlah Pengurus Lembaga Kelurahan di Kelurahan Batu Teritip  
Tahun 2023



Sumber data:

Dalam pembagian kewilayahan, Kelurahan Batu Teritip dibagi atas 13 Rukun Tetangga (RT) yang setiap RT diketuai oleh seorang Ketua RT. Adapun nama-nama Ketua RT Kelurahan Batu Teritip tahun 2023 sebagai berikut.

- |   |                   |
|---|-------------------|
| 1. RT 001 Jl. Pemda santahulu                 | : TRALIT          |
| 2. RT 002 Jl. Raya Tiangjong                  | : HENDRIZAL       |
| 3. RT 003 Jl. Kampung Bayang                  | : SODIKIN         |
| 4. RT 004 Jl. Melur                           | : WIDODO          |
| 5. RT 005 Jl. Jalur III Laut                  | : LEGINO          |
| 6. RT 006 Jl. Samudra                         | : SUPARMIN        |
| 7. RT 007 Jl. Kampung Baru Semepis            | : JUMAN HARAHAHAP |
| 8. RT 008 Jl. Teluk Dalam                     | : NURHAYATI       |
| 9. RT 009 Jl. Mekar Sari                      | : UMAR WIJAYA     |
| 10. RT 010 Jl. Kellar Mulia                   | : PONIMIN         |
| 11. RT 011 Jl. Mekar Sari                     | : AMIRUDDIN       |
| 12. RT 012 Jl. Santahulu Kp Tengah            | : SANIMIN         |
| 13. RT 013 Jl. Lintas Dumai Rohil Teluk Dalam | : SUARMAN         |

# Geografi

## Kelurahan Batu Teritip

Luas Wilayah :  
543.210 km<sup>2</sup>



**Batas Wilayah  
Kelurahan Batu Teritip**

Sebelah Utara  
Sebelah Timur  
Sebelah Selatan  
Sebelah Barat

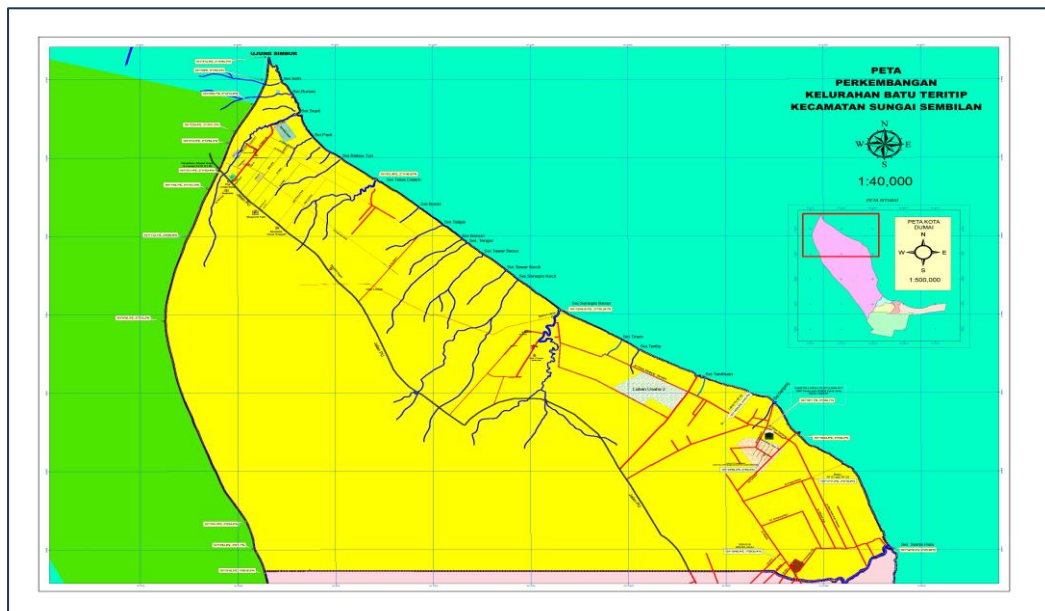
- : Kab Bengkalis
- : Kel. Sungai Geniot
- : Kab. Rokan Hilir
- : Kab. Rokan Hilir



## II.1 TOPOGRAFI

Kelurahan Batu Teritip merupakan sebuah kelurahan yang struktur tanahnya terdiri dari tanah *tanah liat dan sebahagian tanah gambut* dan humus. Dilihat secara topografi, Kelurahan Batu Teritip berada pada lahan dataran rendah dengan kedalaman 1 m dan ketinggian rata-rata berkisar 10 meter di atas permukaan laut. Jenis tanah di Kelurahan Batu Teritip merupakan jenis tanah tanah liat (solum), gambut (Organosol) dan humus (Glei humus). Sumber air yang paling banyak digunakan oleh masyarakat adalah air yang berasal dari air Gambut yang dipergunakan untuk Kebutuhan sehari hari sedangkan untuk air minum berasal dari air hujan.

Gambar 2. 1 Peta Kelurahan ...



Kelurahan Batu Teritip dengan luas wilayah sebesar 543.210 km<sup>2</sup> dengan batas-batas wilayah sebagai berikut:

- ❖ Sebelah Utara berbatasan dengan Kabupaten Bengkalis
- ❖ Sebelah Timur berbatasan dengan *Kelurahan Sungai Geniot*
- ❖ Sebelah Selatan berbatasan dengan *Kabupaten Rokan Hilir*
- ❖ Sebelah Barat berbatasan dengan *Kabupaten Rokan Hilir*

## **II.2 LUAS WILAYAH**

Kelurahan Batu Teritip merupakan daerah yang didominasi kawasan pertanian yang subur. Oleh karena itu, sebagian perekonomian di Kelurahan Batu Teritip juga ditunjang oleh sektor Pertanian.dan Perkebunan.

Luas wilayah Kelurahan Batu Teritip adalah  $\pm 543.210 \text{ km}^2$  yang terdiri dari lahan Perkebunan sebesar 84%, lahan pertanian Holtikultura sebesar 15 %. Dan lahan bukan pertanian sebesar 1 %. Lahan Perkebunan 83 % digunakan untuk Komoditas Kelapa Sawit, dan sisanya tamanan buah buahan, Lahan pertanian Holtikultura 15 % digunakan untuk komoditas Padi, Keladi, Jagung, cabai, dan sayur sayuran Wilayah terluas berada di RT 007, RT 008, RT 009, RT 010, RT 011,dan RT 013 Sedangkan luas wilayah terkecil ada pada RT 004, RT 005 dan RT 006 Pemukiman penduduk paling banyak berada di wilayah RT 004, RT 005 dan RT 006.

# Sarana & Prasarana

## Kelurahan Batu Teritip

### Pendidikan



1 TK



6 SD



3 SMP/MTS



1 MA

### Kesehatan



4 Posyandu




6 Poskeskel



1 Pustu

### Tempat Peribadatan



13 Masjid



7 Mushola




5 Gereja

### Perekonomian



89 Toko  
Kelontong



4 Agen LPG

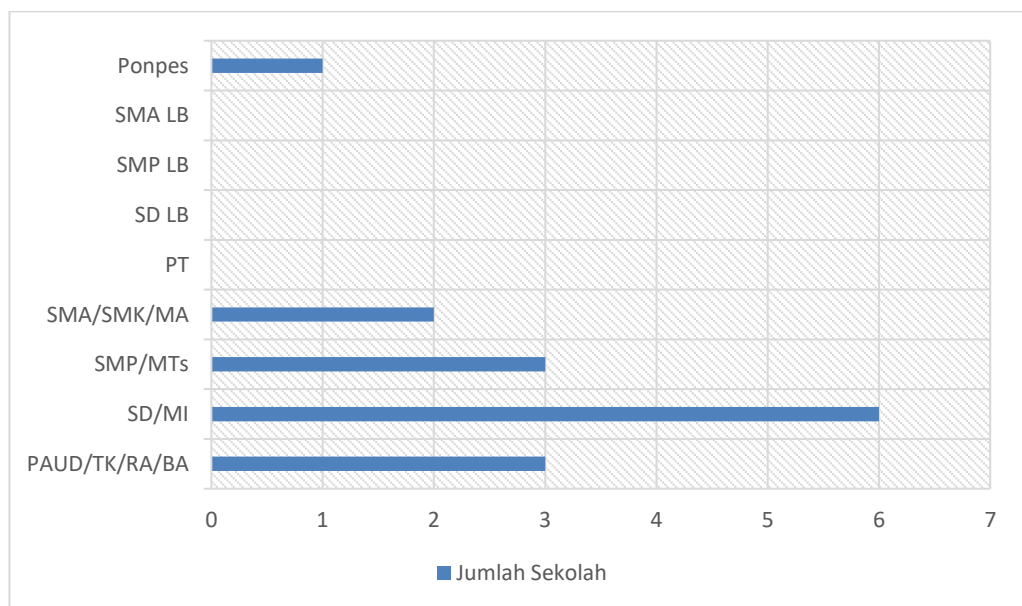


3 Brilink BRI

### III.1. PENDIDIKAN

Salah satu dimensi yang menjadi target pembangunan adalah pembangunan manusianya. Salah satu indikator pembangunan manusia dari pencapaian pendidikan penduduknya. Untuk mencapai pendidikan yang tinggi maka perlu disediakan sarana dan parasarana pendidikan itu sendiri salah satunya adalah Gedung sekolah. Di Kelurahan Batu Teritip tersedia sekolah untuk tingkat PAUD/TK/RA, tingkat SD/MI, tingkat SMP/MTs tingkat dan tingkat .....

Gambar 3. 1 Jumlah Sekolah Berdasarkan Tingkat Pendidikan



Sumber :

Untuk tingkat pendidikan PAUD terdapat 2 sekolah yang berada di, RT 005 dan RT.009 Tingkat pendidikan TK terdapat 1 sekolah yang berada di RT.002 Tingkat pendidikan SD terdapat 6 sekolah yang berada di RT 002, RT.005, RT.007 ,RT.009 dan RT.012. Tingkat pendidikan SMP terdapat 2 Sekolah yang berada di RT 002 dan RT.009, Adapun SMP yang berada di RT.009 Mekar Mulia adalah kelas jauh dari SMPN.022 Batu teritip, MTs terdapat 1 Sekolah, Tingkat pendidikan SMA terdapat 1 sekolah yang berada di RT 005 yang merupakan sekolah yang menginduk di SMAN 4 Dumai, MA terdapat 1 sekolah dan Pesantren 1 sekolah Untuk persebaran dari sekolah di Kelurahan Batu Teritip bisa dilihat pada tabel direktori Sekolah di bawah ini .

Tabel 3. 1 Daftar Persebaran Sekolah di Kelurahan Batu Teritip tahun 2023

No	Jenis Sekolah	Status		Alamat
		Negeri	Swasta	
1	RA RIYADHUS SHOLIHIN		√	Jl.Mekar Sari Sei Sepit RT.009
2	PAUD HARAPAN LESTARI		√	Jl.Utama Transmigrasi RT.005
3	TK. IBUNDA		√	Jl.Raya Tiangjong RT.002
4	SDN 017	√		Jl.Raya Tiangjong RT.002
5	SDN 018	√		Jl.Utama Transmigrasi RT.005
6	SDN 020	√		Jl.Mekar Sari Sei Sepit RT.009
7	SDN 022	√		Jl.Pelajar Santahulu RT.012
8	SDN 024	√		Jl.Pelajar Kampung Lama Senepis RT.007
9	SDN 025	√		Jl. Mengkudu Senepis RT.007
10	Mts. BAITUL NURUL YAQIN		√	Jl.Mekar Sari Sei Sepit RT.009
11	SMPN 022	√		Jl.Raya Tiangjong RT.002
12	SMPN.022 KELAS JAUH	√		Jl. Mekar Mulia RT.010
13	SMAN.4 KELAS JAUH	√		Jl.Utama Transmigrasi RT.005
14	MA. BAITUL NURUL YAQIN		√	Jl.Mekar Sari Sei Sepit RT.009
15	PESANTREN BAITUL NURUL YAKIN		√	Jl.Mekar Sari Sei Sepit RT.009

### III.2. KESEHATAN

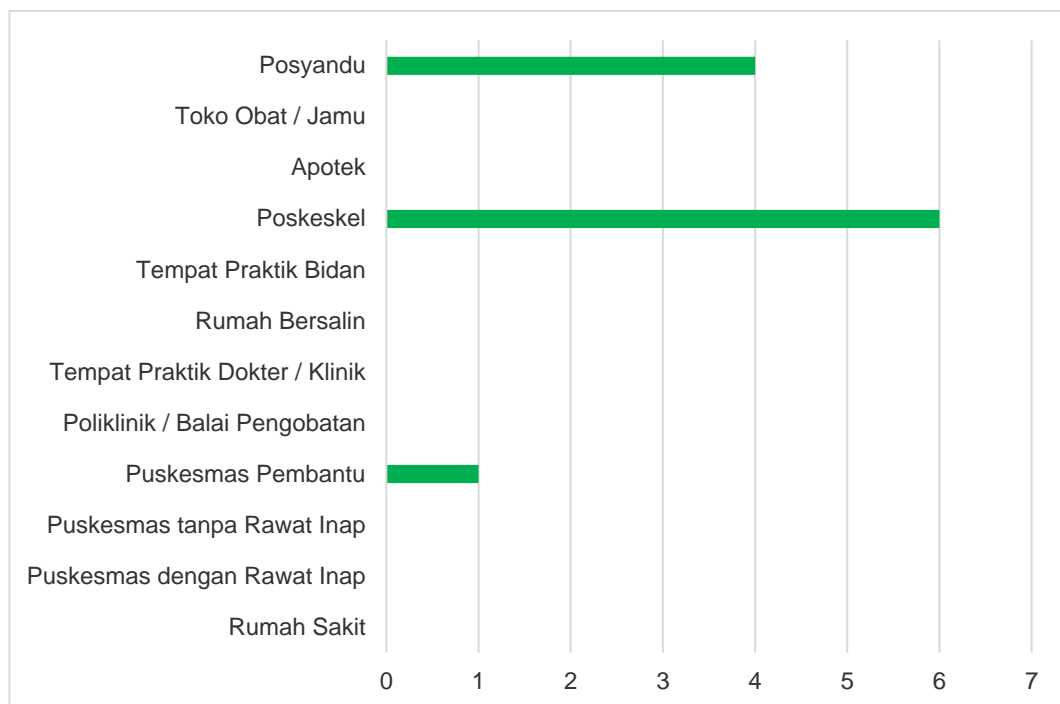
Kesehatan merupakan hak dasar manusia dan menjadi salah satu aspek penentu kualitas sumber daya manusia yang penting untuk dicermati. Sumber daya manusia yang sehat diharapkan akan baik pula dari sisi kualitas, terutama untuk

berkiprah dalam pembangunan di daerahnya. Pembangunan di bidang kesehatan bertujuan agar semua lapisan masyarakat dapat menjangkau pelayanan kesehatan yang mudah, murah dan merata sehingga peningkatan derajat kesehatan masyarakat bisa tercapai.

Kesehatan sebagai salah satu kebutuhan dasar (*basic needs*) manusia, Kesehatan menjadi suatu perhatian bagi pemerintah.

Di Kelurahan Batu Teritip tersedia 1 fasilitas Pusat Kesehatan Masyarakat Pembantu (Puskesmas Pembantu) yang dilengkapi dengan Mobil Anbulance 1 unit dan terdapat 6 Pos Kesehatan Kelurahan (Poskeskel) yang tersebar di Kelurahan Batu Teritip, Sementara itu, pelayanan kesehatan balita dalam bentuk posyandu terdapat 4 Posyandu di Kelurahan Batu Teritip.

Gambar 3. 2 Jumlah Sarana Kesehatan Menurut Jenis Sarana Kesehatan di Kelurahan Batu Teritip tahun 2023



Sumber :

Fasilitas Kesehatan di Kelurahan Batu Teritip tersebar di beberapa RT. Untuk Puskesmas Pembantu terdapat di RT 002.

Direktori fasilitas Kesehatan di Kelurahan Kelurahan Batu Teritip dapat dilihat dibawah ini.

Tabel 3. 2 Direktori Fasilitas Kesehatan di Kelurahan Batu Teritip tahun 2023

No	Jenis Fasilitas Kesehatan	Status		Alamat
		Pemerintah	Swasta	
1	Puskesmas Pembantu	√		Jl.Perjuangan RT.002
2	Poskeskel	√		Jl.Pemda RT.001
3	Poskeskel	√		Jl.Utama Transmigrasi RT.005
4	Poskeskel	√		Jl.Raya Tiangjong RT.003
5	Poskeskel	√		Jl.Mengkudu Senepis RT.007
6	Poskeskel	√		Jl.Bima Teluk Dalam RT.008
7	Poskeskel	√		Jl.Mekar Sari RT.009
8	Posyandu Lili (Balita)	√		Jl.Santahulu Kp Tengah RT.012
9	Posyandu Anak Bangsa (Balita)	√		Jl. Andi Saputra RT.003
10	Posyandu Tunas Bangsa (Balita)	√		Jl. Utama Transmigrasi RT.005
11	Posyandu Rosella (Balita)	√		Jl. Mengkudu Senepis RT.007

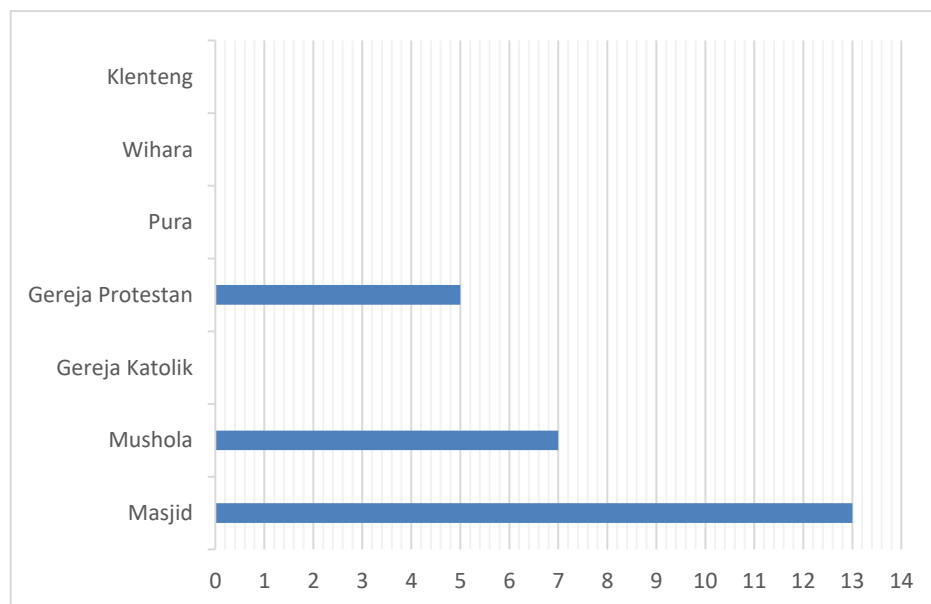
### 17II.3. PERIBADATAN

Tempat peribadatan merupakan salah satu sarana yang wajib tersedia dilingkungan masyarakat. Sarana tempat peribadatan dibangun untuk memenuhi kebutuhan spiritual umat beragama dalam melaksanakan kewajiban beribadah kepada Tuhan Yang Maha Esa. Jumlah tempat peribadatan yang tersedia di Kelurahan Batu Teritip. Agama di Indonesia memegang peranan penting dalam kehidupan Masyarakat. Hal ini dinyatakan dalam Ideologi bangsa Indonesia, yaitu Pancasila: “Ketuhanan Yang Maha Esa”. Dalam UUD

1945 dinyatakan bahwa “tiap-tiap penduduk diberikan kebebasan untuk memilih dan mempraktikkan kepercayaannya” dan “menjamin semua akan kebebasan untuk menyembah, menurut agama atau kepercayaannya. Pemerintah bagaimanapun, secara resmi hanya mengakui enam keyakinan beragama di Indonesia.

Berikut data rumah Ibadah yang ada di Kelurahan Batu Teritip;

Gambar 3. 3 Jumlah Tempat Peribadatan di Kelurahan Batu Teritip tahun 2023



Sumber :

Pada tahun 2023, fasilitas peribadatan yang ada di Kelurahan Batu Teritip sebanyak 25 bangunan diantaranya masjid sebanyak 13 bangunan, mushola 7 bangunan dan Gereja Protestan sebanyak 5 bangunan. Tempat peribadatan di Kelurahan Batu Teritip Berada tersebar di Kelurahan batu Teritip (Berikut data Rumah Ibadah di Kelurahan Batu Teritip tahun 2023

Table 3. 3 Jumlah Tempat Peribadatan di Kelurahan Batu Teritip tahun 2023



No	Nama Rumah Ibadah	Alamat
1	MASJID ISTIQOMAH	JL. KAMPUNG BARU-SANTA HULU RT.001
2	MASJID NURUL HIKMAH	JL. RAYA TIANJUNG RT.002
3	MASJID AL FALAH	JL. KAMPUNG BAYANG RT.003
4	MASJID AL SULTAN	JL. TANAH ADAT RT.003
5	MASJID AL IKHLAS	JL. UTAMA TRANSMIGRASI RT.006
6	MASJID AL-HIJRAH	JL. PEMDA-SANTA HULU RT.012
7	MASJID AL AMIN	JL. SIMPANG 3 SANTA HULU RT.012
8	MASJID DARUL HIKMAH	JL. KAMPUNG BARU-SENEPIS RT.007
9	MASJID AL-HIDAYAH	JL. SIDODADI-SENEPIS RT.007
10	MASJID AL IKLAS SIKIN	JL. MEKAR SARI-SEI. SEPIT RT.009
11	MASJID AL-FATH	JL. LINTAS DUMAI-SINABOI MEKAR MULIA RT.010
12	MASJID BABUL JANNAH	JL. LINTAS DUMAI-SINABOI RT.011
13	MASJID AL BAYEZID	JL. LINTAS DUMAI-SINABOI RT.013
14	MUSHOLLA AL IKHLAS	JL. PEMDA-AS GONO RT.001
15	MUSHOLLA AR-RAHMAN	JL. MUHAMMAD RIZKI-TIANJUNG RT.003
16	MUSHOLLA SABILUL A'MILIN	JL. RAYA TIANJUNG RT.003
17	MUSHOLLA NURUL HUDA	JL. ANDI SAPUTRA DARAT RT.003
18	MUSHOLLA AL ISTIQOMAH	JL. ANGGREK JALUR I TRANSMIGRASI RT.004
19	MUSHOLLA RODHATUL MUTA'ALIMIN	JL. JALUR II DARAT-TRANSMIGRASI RT.005
20	MUSHOLLA AL AMIN	JL. MEKAR SARI-SEI. SEPIT RT.009
21	GEREJA GPDI	JL. KAMPUNG BARU RT.001
22	GEREJA BKPN	JL. PERJUANGAN TIANJUNG RT.002
23	GEREJA GBI	JL. RAYA TIANJUNG RT.003
24	GEREJA HKBP	JL. SAMUDRA DARAT RT.006
25	GEREJA HKI	JL. SANTA HULU RT.012

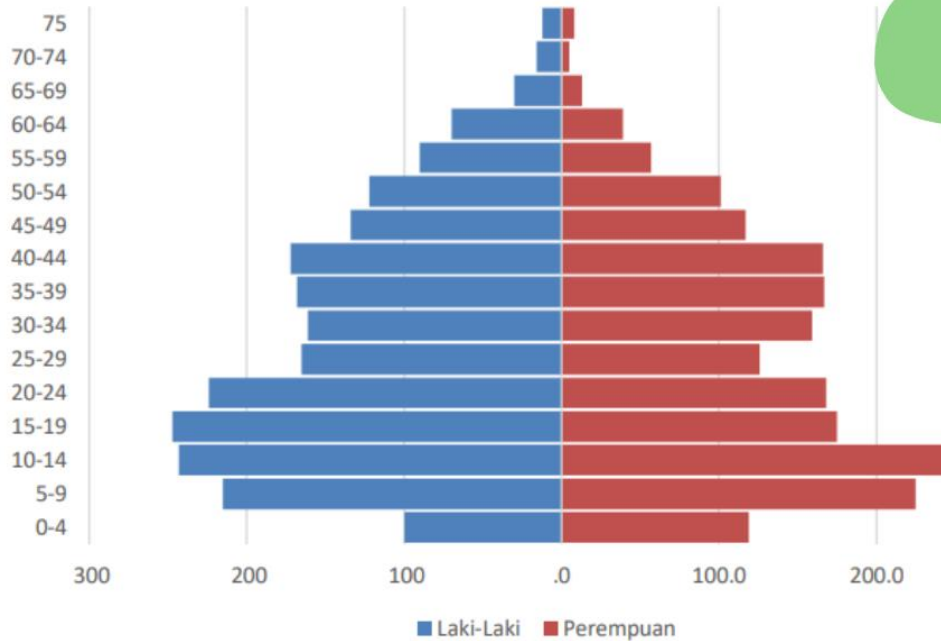
### III.4. PEREKONOMIAN

Sarana dan prasarana perekonomian merupakan penunjang kegiatan ekonomi masyarakat. Beberapa sarana dan prasarana perekonomian yang dapat menunjang kegiatan perekonomian adalah sarana keuangan, pertokoan, pusat perbelanjaan, toko, restoran, hotel dan beberapa sarana keuangan. Direktori sarana perekonomian yang terdapat di Kelurahan Batu Teritip dapat dilihat pada tabel dibawah ini.

Tabel 3. 3 Direktori Sarana Perekonomian di Kelurahan Batu Teritip tahun, 2023

No	Jenis Sarana Perekonomian	Jumlah
1	Agen LPG	4
2	Keberadaan Pangkalan	3
3	SPBU	-
4	Bank Umum Pemerintah (BRI, BNI, Mandiri, BPD, BSI)	-
5	Bank Umum Swasta (BCA, Permata, dsb)	-
6	Bank Perkreditan Rakyat (BPR)	-
7	Brilink BRI	3
8	UEK-SP	1
9	Pasar tradisional	1
10	Mall/Pusat Perbelanjaan	-
11	Minimarket/swalayan	-
12	Toko Kelontong	89
13	Restoran/Rumah makan/Kafe	7
14	Depot Air	2
15	Toko Pertanian	3
16	Toko Bangunan	1
17	Anjungan Tunai Mandiri (ATM)	-
18	Tempat wisata (pantai, hutan bakau)	1


# Kependudukan Kelurahan Batu Teritip



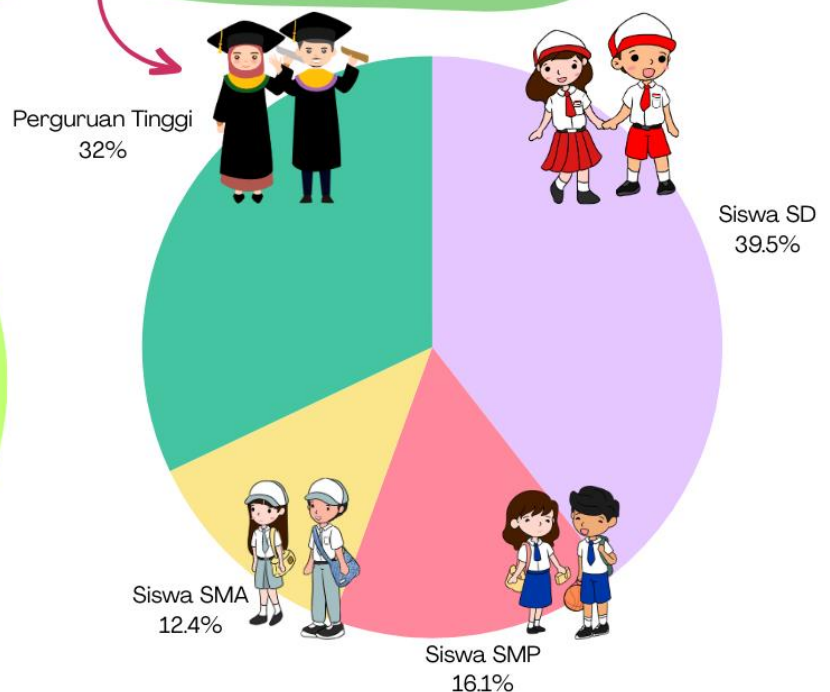
Piramida Penduduk



Persentase Penduduk Berdasarkan Agama



Persentase Penduduk Berdasarkan Usia Sekolah



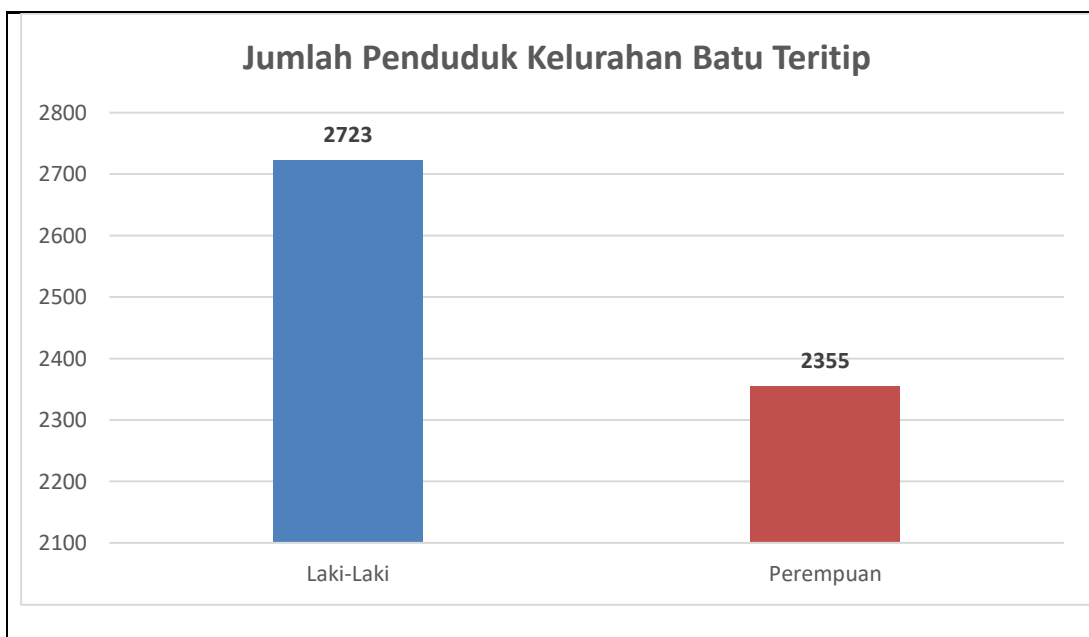
#### IV.1. DESKRIPSI PENDUDUK

Penduduk merupakan orang yang berdomisili disuatu wilayah dengan tujuan menetap. Penduduk merupakan salah satu sumber daya yang dimiliki oleh suatu wilayah. Jumlah penduduk Kelurahan Batu Teritip sebanyak 5.078 orang. Jumlah penduduk berjenis kelamin laki-laki adalah sebanyak 2.723 sedangkan penduduk berjenis kelamin perempuan sebanyak 2.355 Dari jumlah penduduk berdasarkan jenis kelamin ini maka didapatkan rasio jenis kelamin sebesar 20 : 19 Artinya adalah dalam 100 orang penduduk laki-laki terdapat 95orang penduduk perempuan. Jumlah penduduk berdasarkan jenis kelamin dapat dilihat pada tabel dibawah ini.

Tabel 4.1 Jumlah Penduduk Kelurahan Batu Teritip Berdasarkan Jenis Kelamin Tahun 2023

	Jenis Kelamin	
	Laki-Laki	Perempuan
Jumlah	2.723	2.355

Gambar 4.1 Jumlah Penduduk Kelurahan Batu Teritip Menurut Jenis Kelamin Tahun 2023

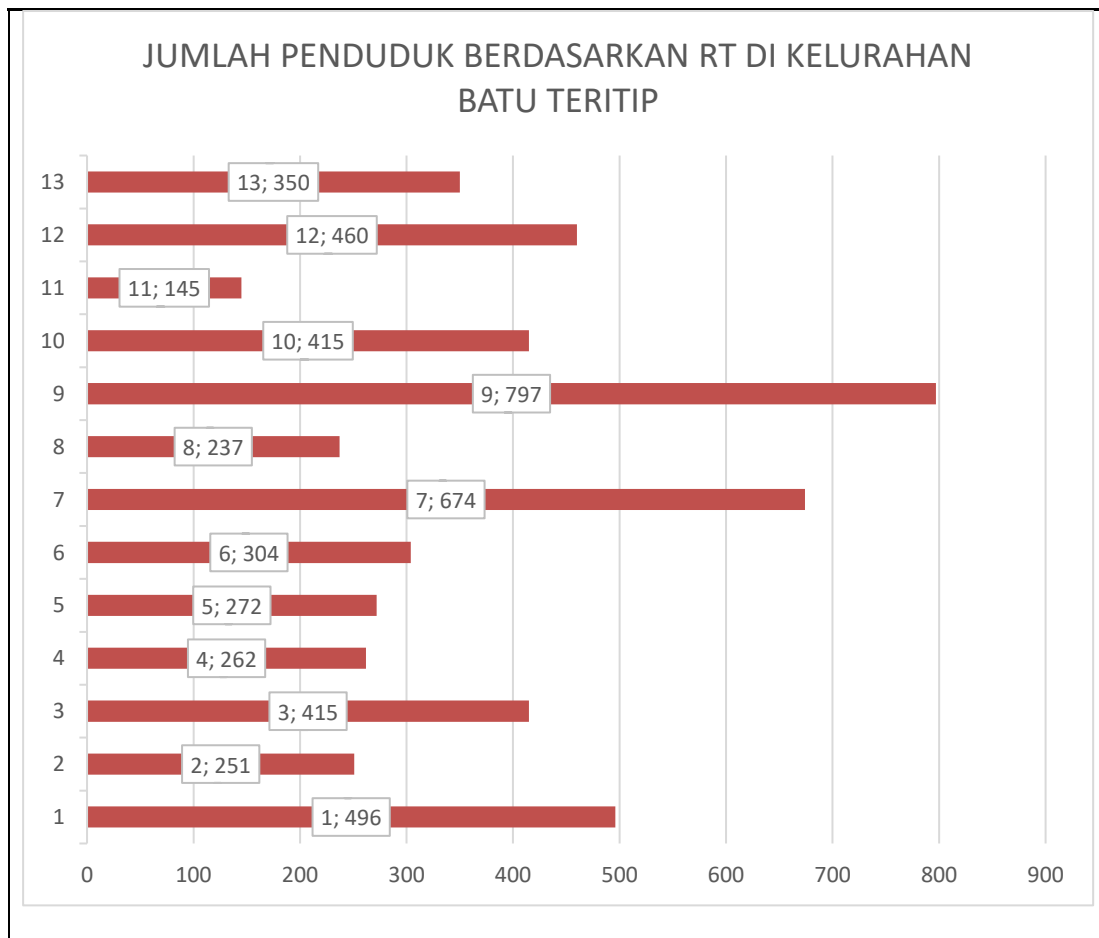


Dari jumlah penduduk di Kelurahan Batu Teritip sebanyak 5.078 orang maka kepadatan penduduk Kelurahan Batu Teritip sebesar 8 jiwa/km<sup>2</sup>. Artinya adalah dalam setiap km<sup>2</sup> terdapat 8 jiwa penduduk. Jika dilihat berdasarkan wilayah Rukun Tetangga (RT) maka di Kelurahan Batu Teritip penduduk terbanyak berada di RT 009 yaitu 797 jiwa penduduk. Jumlah Penduduk yang terkecil (sedikit) berada di RT.011 yaitu 145 jiwa. Jumlah penduduk berdasarkan jenis kelamin dan wilayah Rukun Tetangga (RT) dapat dilihat pada tabel dibawah ini.

Tabel 4. 2 Jumlah Penduduk Kelurahan Batu Teritip Berdasarkan Jenis Kelamin dan Rukun Tetangga (RT) Tahun 2023

Daftar RT	Jenis Kelamin		Jumlah
	Laki-Laki	Perempuan	
<b>001</b>	243	253	496
<b>002</b>	127	124	251
<b>003</b>	210	205	415
<b>004</b>	130	132	262
<b>005</b>	143	129	272
<b>006</b>	161	143	304
<b>007</b>	372	302	674
<b>008</b>	134	103	237
<b>009</b>	443	354	797
<b>010</b>	243	172	415
<b>011</b>	72	73	145
<b>012</b>	244	216	460
<b>013</b>	201	149	350

Gambar 4.2 Jumlah Penduduk Kelurahan Batu Teritip Berdasarkan Jenis Kelamin dan Rukun Tetangga (RT) Tahun 2023



## IV.2. DEMOGRAFI PENDUDUK

Analisis karakteristik penduduk dapat dilakukan berdasarkan komposisi penduduk menurut umur dan jenis kelamin. Komposisi penduduk ini dapat digunakan sebagai acuan kebijakan yang akan dilaksanakan. Komposisi ini perlu dianalisis untuk kepentingan berbagai sektor seperti kesehatan, pendidikan, dan kependudukan. Analisis komposisi penduduk dapat dilakukan dengan menggunakan piramida penduduk. Piramida penduduk dipilih untuk mempermudah analisis distribusi penduduk karena visualisasi ini mudah untuk dipahami.

Analisis piramida penduduk kelurahan Batu Teritip dilakukan pada tahun 2023. Piramida penduduk merupakan salah satu grafik yang menggambarkan

susunan penduduk berdasarkan dengan usia pada satuan tertentu yang digambarkan dengan bentuk piramida. Gambar 4.3 menunjukkan piramida penduduk dengan persentase jumlah penduduk laki-laki dan perempuan berdasarkan kelompok umur. Bentuk piramida penduduk di bawah ini termasuk ke dalam piramida penduduk stasioner. Piramida penduduk menunjukkan bahwa angka kelahiran dan kematian yang hampir sama atau bersifat stasioner, yang berarti pertumbuhan penduduk yang cenderung tetap.

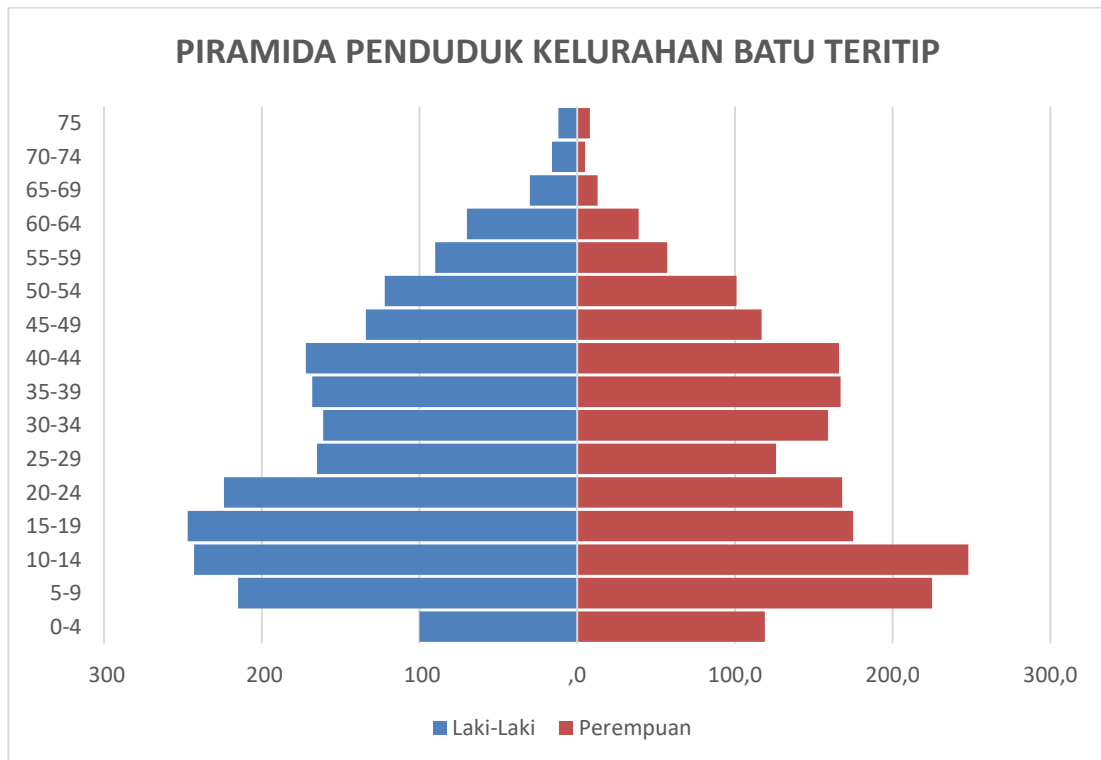
Pada penduduk jenis kelamin laki-laki, persentase penduduk Kelurahan Batu Teritip terdiri dari 25,75 % penduduk usia muda (0 - 14 tahun), 71,60 % penduduk usia produktif (15 - 64 tahun), dan 2,67 % usia lansia ( > 65 tahun). Sedangkan pada penduduk jenis kelamin perempuan, persentase penduduk Kelurahan Batu Teritip terdiri dari 31,27 % penduduk usia muda (0 - 14 tahun), 67,35 % penduduk usia produktif (15 - 64 tahun), dan 1,37 % usia lansia ( > 65 tahun).

Tabel 4.3 Persentase Penduduk Kelurahan Batu Teritip tahun 2023 menurut kelompok umur dan jenis kelamin

	Laki-Laki	Perempuan
Usia Muda	558	592
Usia Produktif	1553	1275
Usia Lansia	58	26
Jumlah	2169	1893

PERSENTASE PENDUDUK		
	Laki-Laki	Perempuan
Usia Muda	25,73	31,27
Usia Produktif	71,60	67,35
Usia Lansia	2,67	1,37

Gambar 4.3 Piramida Penduduk Kelurahan Batu Teritip tahun 2023 menurut kelompok umur dan jenis kelamin



Sumber :

Rendahnya jumlah penduduk kelompok umur 65+ tahun yang tergolong pada usia lansia dapat mengurangi angka usia non produktif dan angka ketergantungan. Hal tersebut juga dapat menunjukkan bahwa angka harapan hidup tidak banyak yang mencapai umur lanjut usia di Kelurahan Batu Teritip.

### IV.3. KARAKTERISTIK PENDUDUK

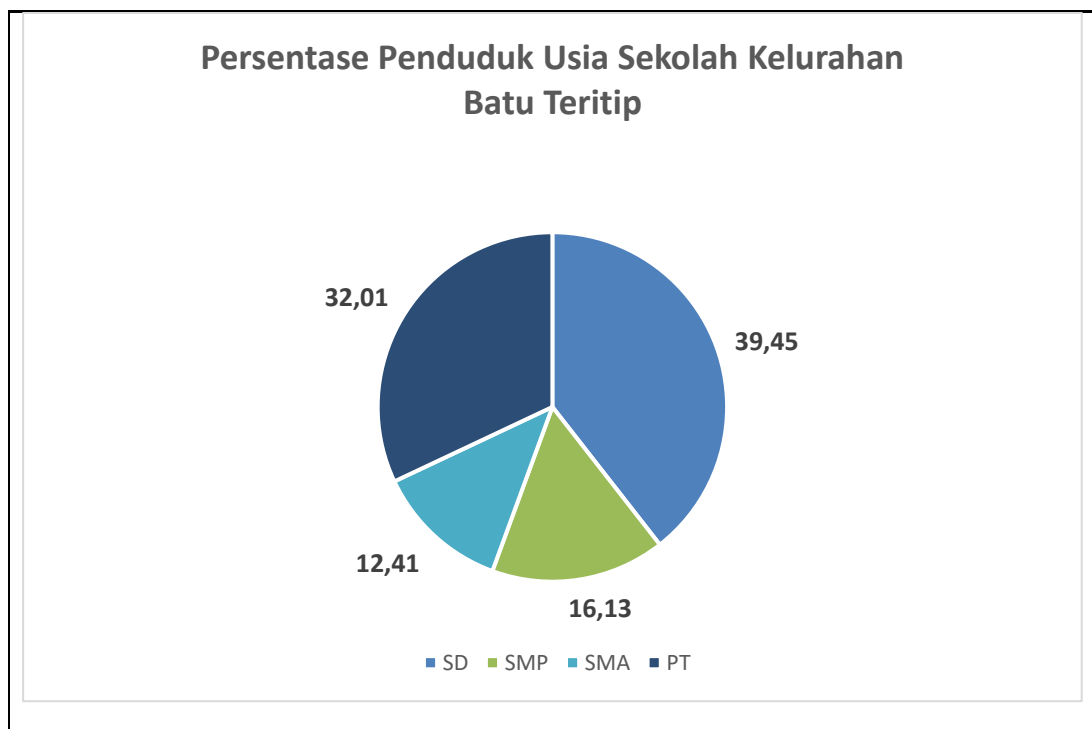
Penduduk Kelurahan Batu Teritip didominasi oleh penduduk usia Produktif Berdasarkan kelompok umur, penduduk Kelurahan Batu Teritip paling banyak didominasi oleh penduduk kelompok umur usia Produktif. Selain kelompok umur, maka bisa dikelompokkan berdasarkan usia sekolah. Pengelompokkan usia sekolah dibagi menjadi empat kelompok yaitu penduduk usia Sekolah Dasar (6-12 tahun) , penduduk usia Sekolah Menengah Pertama (13-15 tahun), penduduk usia Sekolah



Menengah Atas (16-18 tahun) dan penduduk usia Perguruan Tinggi (19-24 tahun). Di Kelurahan Batu Teritip untuk penduduk dengan usia Sekolah Dasar (SD) terdapat sebanyak 604 penduduk, sedangkan untuk penduduk usia Sekolah Menengah Pertama (SMP) terdapat sebanyak 247 penduduk. Sedangkan penduduk usia Sekolah Menengah Atas (SMA) sebanyak 190 Penduduk. Untuk penduduk usia Perguruan Tinggi sebanyak 490 penduduk. Gambaran mengenai jumlah penduduk berdasarkan usia sekolah dapat dilihat pada table dan diagram dibawah ini.

	Jumlah	Persentase
<b>SD</b>	604	39,45
<b>SMP</b>	247	16,13
<b>SMA</b>	190	12,41
<b>PT</b>	490	32,01
<b>Total</b>	1531	

Gambar 4.4 Jumlah penduduk Kelurahan Batu Teritip Berdasarkan Usia Sekolah



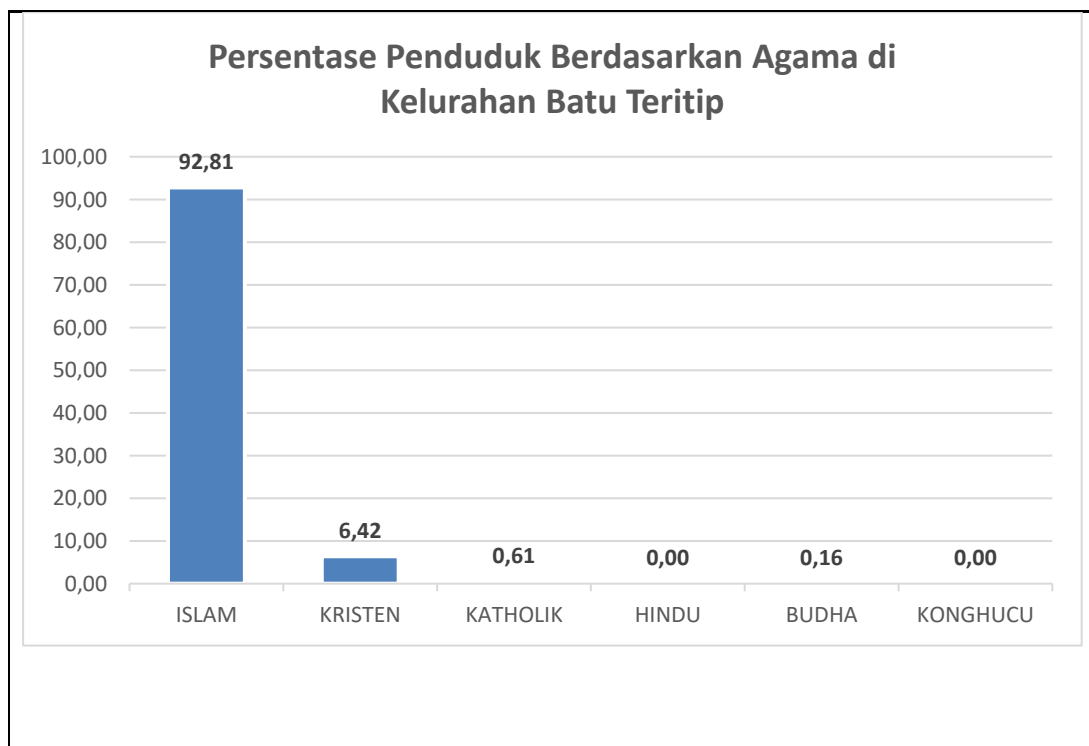
Setiap penduduk di Indonesia dilindungi dengan Undang-Undang untuk menentukan keyakinannya. Terdapat enam agama yang diakui di Indonesia yaitu

Islam, Kristen, Katolik, Budha, Hindu dan Konghucu. Penduduk di Kelurahan cukup beragam dimana terdapat penganut agama Islam, agama Kristen dan Katholik serta Budha. Dari semua total penduduk di Kelurahan Batu Teritip terdapat 92,81 % persen penduduk yang menganut agama Islam, 6,42 % penduduk yang menganut agama Kristen dan 0,61 % persen penduduk yang menganut agama Katholik, dan 0,16 % Untuk lebih jelasnya, persentase penduduk berdasarkan agama dapat dilihat pada Tabel dan diagram dibawah ini.

Tabel 4.5 Persentase Penduduk Kelurahan Batu Teritip Menurut Agama Tahun 2023

	ISLAM	KRISTEN	KATHOLIK	HINDU	BUDHA	KONGHUCU
<b>Laki-Laki</b>	2523	181	16	0	3	0
<b>Perempuan</b>	2190	145	15	0	5	0
<b>Jumlah</b>	4713	326	31	0	8	0
<b>Persentase</b>	92,81	6,42	0,61	0,00	0,16	0,00

Gambar 4.5 Persentase Penduduk Kelurahan Batu Teritip Menurut Agama Tahun



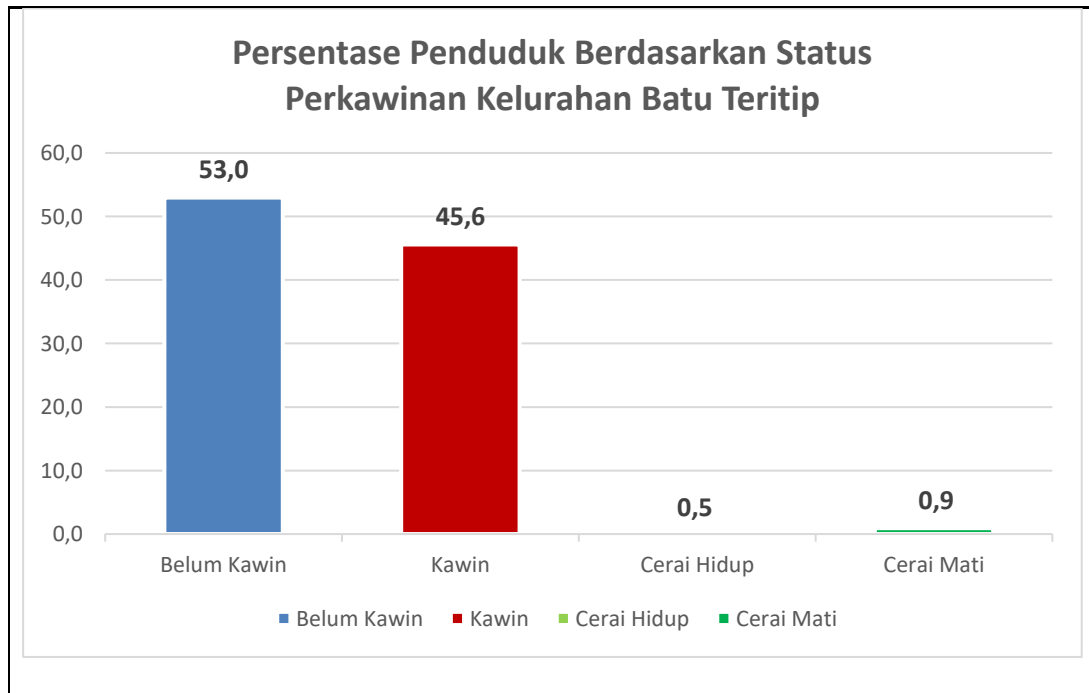
Status perkawinan penduduk dibedakan atas 4 status yaitu belum kawin, kawin, cerai hidup dan cerai mati. Status belum kawin apabila seseorang tidak pernah terikat dalam suatu perkawinan. Status penduduk dikatakan kawin apabila seseorang terikat perkawinan sah secara agama dan negara. Selanjutnya status cerai hidup adalah status dari seseorang yang hidup berpisah sebagai suami istri karena bercerai dan belum kawin lagi. Sedangkan status cerai mati adalah status dari seseorang yang ditinggal mati oleh suami/istrinya dan belum kawin lagi.

Berdasarkan status perkawinan maka penduduk di Kelurahan Batu Teritip paling banyak dengan status Perkawinan Belum Kawin yaitu sebanyak 53% penduduk. Selanjutnya adalah penduduk dengan status perkawinan Kawin sebanyak 45,6 % penduduk, status perkawinan Cerai Mati sebanyak 0,9 % dan status perkawinan Cerai Hidup sebanyak 0,5 % penduduk. Untuk persentase penduduk berdasarkan status perkawinan dapat dilihat pada Tabel dan diagram dibawah ini.

Gambar 4.6 Persentase Penduduk Kelurahan Batu Teritip Menurut Status Perkawinan Tahun 2023

	Jumlah	Persentase
<b>Belum Kawin</b>	2690	53,0
<b>Kawin</b>	2315	45,6
<b>Cerai Hidup</b>	26	0,5
<b>Cerai Mati</b>	47	0,9
<b>Total</b>	5078	

Gambar 4.6 Persentase Penduduk Kelurahan Batu Teritip Menurut Status Perkawinan Tahun 2023



...





**BerAKHLAK**

Berorientasi Pelayanan Akuntabel Kompeten  
Harmonis Loyal Adaptif Kolaboratif



PEMERINTAH KOTA DUMAI  
KECAMATAN SUNGAI SEMBILAN  
KELURAHAN BATU TERITIP  
JI. PERJUANGAN

