

- API (<https://www.data.gv.at/katalog/api/3/>) [🔗](http://docs.ckan.org/en/ckan-2.2/api.html) (<http://docs.ckan.org/en/ckan-2.2/api.html>)

Suche

Suchbereich auswählen

☒ Datenkatalog ☐ Apps & News

Katalog durchstöbern (/suche/?sort=abc)

Hauptmenü

- Startseite (<https://www.data.gv.at/>)
- Daten » (<https://www.data.gv.at/suche/>)
- Dokumente » (<https://www.data.gv.at/dokumente/>)
- Anwendungen » (<https://www.data.gv.at/anwendungen/>)
- Infos » (<https://www.data.gv.at/infos/>)

Katalog

Öffentliches Verkehrsnetz - Liniennetz - Wien

Liniennetz des Öffentlichen Verkehrs

Eindeutiger Identifikator 🔗	36a8b9e9-909e-4605-a7ba-686ee3e1b8bf
Datum des Metadatensatzes 🔗	2016-02-29
Kategorie 🔗	Verkehr und Technik
Datenverantwortliche Stelle 🔗	Wiener Linien GmbH & Co KG
Lizenz 🔗	Creative Commons Namensnennung 3.0 Österreich
Zeitliche Ausdehnung (Anfang) 🔗	2013-06-26
Veröffentlichende Stelle 🔗	Stadt Wien

Zusätzliche Informationen

einblenden

Daten und Ressourcen

WFS GetCapabilities (/katalog/dataset/stadt-wien_ffentlichesverkehrsnetzliniennetzwien/resource/9b2581ea-83b6-4d44-8ef8-753b28b23b13)[↪ Entdecke](#)**WFS GetFeature (CSV Beispiel)** (/katalog/dataset/stadt-wien_ffentlichesverkehrsnetzliniennetzwien/resource/5a8c911e-b6fc-443c-bdd5-762cef169e90)[↪ Entdecke](#)**WFS GetFeature (GML Beispiel)** (/katalog/dataset/stadt-wien_ffentlichesverkehrsnetzliniennetzwien/resource/afbde94f-9c57-4b2e-9cfe-4747fefda7b4)[↪ Entdecke](#)**WFS GetFeature (JSON Beispiel)** (/katalog/dataset/stadt-wien_ffentlichesverkehrsnetzliniennetzwien/resource/2e43644b-364a-406c-a18b-64c948613b52)[↪ Entdecke](#)**WFS GetFeature (SHP Beispiel)** (/katalog/dataset/stadt-wien_ffentlichesverkehrsnetzliniennetzwien/resource/2d239680-7a0d-4244-b546-fa4f8f61e3ca)[↪ Entdecke](#)**WMS Geoserver GetCapabilities** (/katalog/dataset/stadt-wien_ffentlichesverkehrsnetzliniennetzwien/resource/5585aa0c-3836-4130-92f4-0f3650dab9d8)[↪ Entdecke](#)**Veröffentlichende Organisation bzw. Person** [🔗](#)Stadt Wien
(<https://www.data.gv.at/auftritte/?organisation=stadt-wien>)**Kategorie** [🔗](#)[🚆](#) Verkehr und Technik
(https://www.data.gv.at/suche/?search-term=&tagFilter_verkehr-und-technik=on&connection=and#showresults)**Schlagworte** [🔗](#)

Autobus (https://www.data.gv.at/suche/?search-term=&tagFilter_Autobus=on#showresults)

Badner Bahn
(https://www.data.gv.at/suche/?search-term=&tagFilter_BadnerBahn=on#showresults)

Liniennetz (https://www.data.gv.at/suche/?search-term=&tagFilter_Liniennetz=on#showresults)

Regionalbus (https://www.data.gv.at/suche/?search-term=&tagFilter_Regionalbus=on#showresults)

Schnellbahn (https://www.data.gv.at/suche/?search-term=&tagFilter_Schnellbahn=on#showresults)

Straßenbahn (https://www.data.gv.at/suche/?search-term=&tagFilter_Straßenbahn=on#showresults)

U-bahn
(https://www.data.gv.at/suche/?search-term=&tagFilter_U-bahn=on#showresults)

WMS Geoserver GetMap (GeoRSS Beispiel) (/katalog/dataset/stadt-wien_ffentlichesverkehrsnetzliniennetzwien/resource/4623ad9a-2185-401f-801d-bae6a0e32d9e)

↪ Entdecke

WMS Geoserver GetMap (GIF Beispiel) (/katalog/dataset/stadt-wien_ffentlichesverkehrsnetzliniennetzwien/resource/3a01b240-8cc9-4134-8f50-93f97970c73b)

↪ Entdecke

WMS Geoserver GetMap (JPEG Beispiel) (/katalog/dataset/stadt-wien_ffentlichesverkehrsnetzliniennetzwien/resource/0e76e0e7-59ab-4fc6-9845-1a9a0215940c)

↪ Entdecke

WMS Geoserver GetMap (SVG Beispiel) (/katalog/dataset/stadt-wien_ffentlichesverkehrsnetzliniennetzwien/resource/d26c0e09-e4bb-4ffb-923f-dfdb59843470)

↪ Entdecke

WMS Geoserver GetMap (KML Beispiel) (/katalog/dataset/stadt-wien_ffentlichesverkehrsnetzliniennetzwien/resource/8c7f59fd-8674-4e60-9844-8c986d98d9f3)

↪ Entdecke

WMS Geoserver GetMap (KMZ Beispiel) (/katalog/dataset/stadt-wien_ffentlichesverkehrsnetzliniennetzwien/resource/79e3079a-a820-4251-92b4-a7656d5cd51f)

↪ Entdecke

WMS Geoserver GetMap (PNG Beispiel) (/katalog/dataset/stadt-wien_ffentlichesverkehrsnetzliniennetzwien/resource/7b826215-e948-440a-89cf-b677eef96d2b)

↪ Entdecke

WMS Geoserver GetMap (PNG/8bit Beispiel) (/katalog/dataset/stadt-wien_ffentlichesverkehrsnetzliniennetzwien/resource/f02ec8ee-9107-4177-a095-96cd01b93973)

↪ Entdecke

WMS GetCapabilities (/katalog/dataset/stadt-wien_ffentlichesverkehrsnetzliniennetzwien/resource/c82803ea-30e4-4945-a595-c9d4d70b752a)

↪ Entdecke

WMS GetMap (GIF Beispiel) (/katalog/dataset/stadt-wien_ffentlichesverkehrsnetzliniennetzwien/resource/a438c2fa-bfeb-4214-b6f7-346e95773d2a)

↪ Entdecke

WMS GetMap (JPEG Beispiel) (/katalog/dataset/stadt-wien_ffentlichesverkehrsnetzliniennetzwien/resource/dc72fd8e-7738-4474-bc1f-a150e2f444d4)

↪ Entdecke

WMS GetMap (PNG/8bit Beispiel) (/katalog/dataset/stadt-wien_ffentlichesverkehrsnetzliniennetzwien/resource/48c23ad2-9314-450a-9487-8a663429ce16)

↪ Entdecke

Icons (/katalog/dataset/stadt-wien_ffentlichesverkehrsnetzliniennetzwien/resource/62cc45a0-01e5-42ea-b883-ec78fc748240)

↪ Entdecke

ViennaGIS (https://www.data.gv.at/suche/search-term=&tagFilter_ViennaGIS=on#showre: Öffentlicher Verkehr (https://www.data.gv.at/suche/?search-term=&tagFilter_ÖffentlicherVerkehr=on#showresults)

API - Link zu allen Metadaten

/api/3/action/package_show?id=36a8b9e9-909e-4605-a7ba-686ee3e1b8bf (/katalog/api/3/action/package_show?id=36a8b9e9-909e-4605-a7ba-686ee3e1b8bf)

RSS-Feeds für Stadt Wien

geänderte Datensätze (/katalog/feeds/custom.atom?organization=stadt-wien)

Letzte Änderung

29.02.2016 00:00:00



Die Diskussion starten...

Schreiben Sie den ersten Kommentar.

AUCH AUF DATA.GV.AT

Monumentalbrunnen - Standorte - Wien - Datensätze

Ein Kommentar • vor 9 Monaten*

Thomas Tursics — 9 Brunnen haben kein Baujahr. Der älteste Brunnen stammt aus dem Jahre 1732, der jünste wird im ...

Geländemodell - Punktraster - Wien - Datensätze

Ein Kommentar • vor 10 Monaten*

stadtvermessung.wien.at — Die MA 41 – Stadtvermessung wird in der OGD-Phase 24Ende September 2016 den ...

Baumkataster der Stadt Wien - Datensätze

5 Kommentare • vor 10 Monaten*

MA 42 — Vielen Dank für den Hinweis! Prinzipiell stimmt die Einheit "Zentimeter" bei den Eingaben. Beim genannten ...

OGD - Gedicht - Wien - Datensätze

Ein Kommentar • vor 10 Monaten*

data.gv.at — Ein erstes Beispiel für ein Open Government Document.

Abonnieren Disqus deiner Seite hinzufügen Disqus hinzufügen Hinzufügen

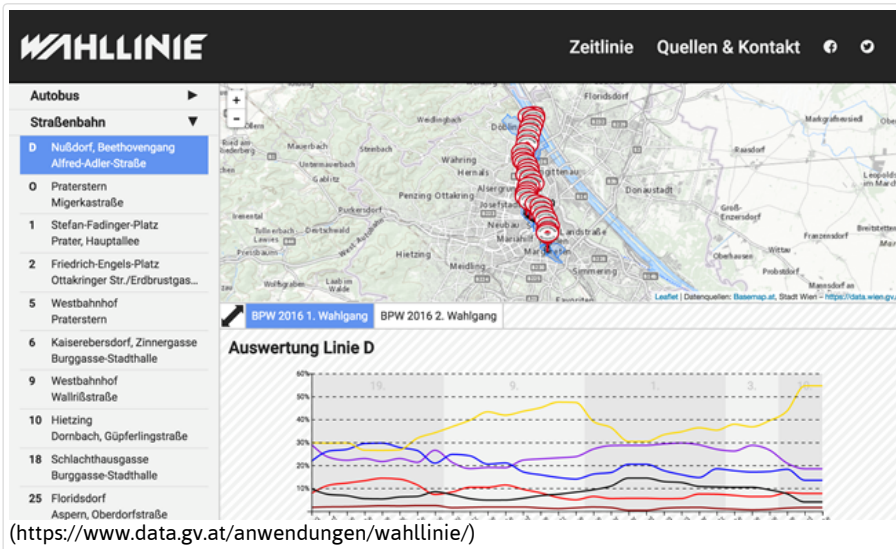
Datenschutz

DISQUS

Anwendungen

6 von 366 eingereichten Anwendungen (<https://www.data.gv.at/anwendungen/>) verwenden diesen Datensatz/Dienst:

•



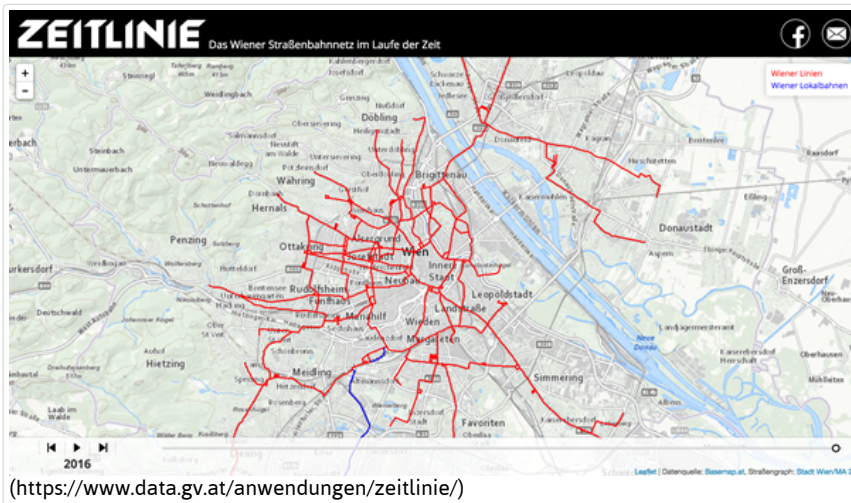
Wahllinie (<https://www.data.gv.at/anwendungen/wahllinie/>)

Eingereicht von Patrick Cipot, <http://wahl.zeitlinie.at/> (<http://wahl.zeitlinie.at/>)

Wahllinie beleuchtet die Wahlergebnisse verschiedenster (Wiener) Wahlen aus dem Blickwinkel der öffentlichen Verkehrsmittel und stellt diese anhand jeder Linie in [...]

Die App läuft auf den folgenden Systemen:


•



Zeitlinie (<https://www.data.gv.at/anwendungen/zeitlinie/>)

Eingereicht von Patrick Cipot

Zeitlinie ist eine Website, die auf einer Karte die Entwicklung des Wiener Straßenbahnnetzes darstellt.

Die App läuft auf den folgenden Systemen: 

•

(<https://www.data.gv.at/anwendungen/wien-at-live/>)

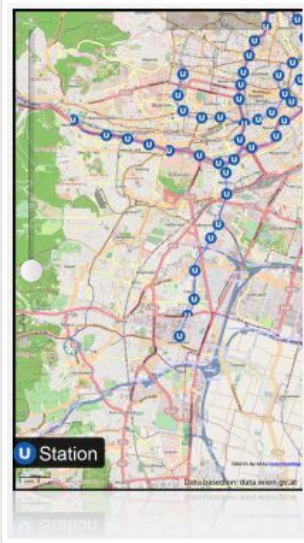
wien.at live (<https://www.data.gv.at/anwendungen/wien-at-live/>)

Eingereicht von Julia Buchegger, <https://www.wien.at> (<https://www.wien.at>)

Immer dabei: Stadtplan Wien, WLAN-Standorte, QR-Reader, Push-Infos aus der Stadt. Als ständige Begleiterin ermöglicht wien.at live einen sofortigen Zugang zu [...]

Die App läuft auf den folgenden Systemen:  

•




(<https://www.data.gv.at/anwendungen/u-bahn-wien/>)

U-Bahn Wien (<https://www.data.gv.at/anwendungen/u-bahn-wien/>)

Eingereicht von mappau, <http://www.mappau.com> (<http://www.mappau.com>)

Diese App ist eine große Hilfe die nächste U-Bahnstation in Wien zu finden. Durch den Einsatz von GPS wird die [...]

Die App läuft auf den folgenden Systemen: 




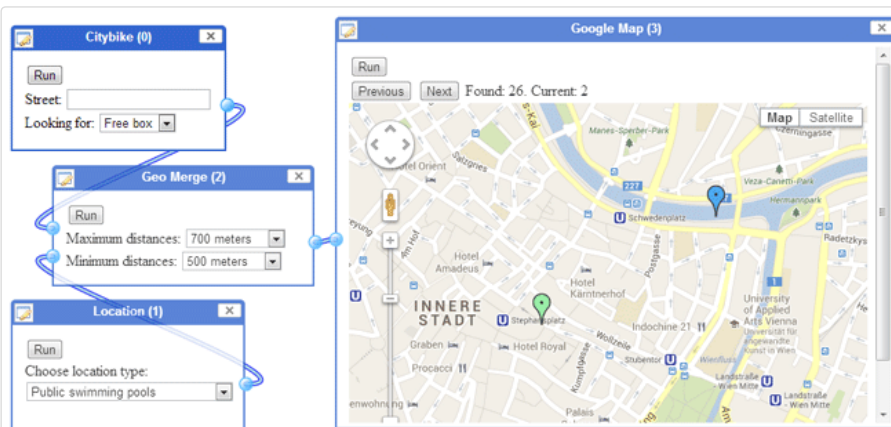
(<https://www.data.gv.at/anwendungen/wienmobil/>)

WienMobil (<https://www.data.gv.at/anwendungen/wienmobil/>)

Eingereicht von XYLEM technologies, <http://www.xylem-technologies.com> (<http://www.xylem-technologies.com>)

Wien Mobil ist eine deutsch- bzw. englischsprachige Android App, die mehr als 20.000 Points of Interest (POIs) in der Stadt [...]

Die App läuft auf den folgenden Systemen: 




(<https://www.data.gv.at/anwendungen/open-data-mashup/>)

Open Data Mashup (<https://www.data.gv.at/anwendungen/open-data-mashup/>)

Eingereicht von Amin Anjomshoaa, <http://www.ifs.tuwien.ac.at> (<http://www.ifs.tuwien.ac.at>)

Diese App ermöglicht eine modulare Verknüpfung verschiedener Open Data Datensätze. Spielerisch lassen sich Ein- und Ausgänge verbinden, um so einen [...]


Die App läuft auf den folgenden Systemen: 

 Neue Anwendung zum Datensatz/Dienst "Öffentliches Verkehrsnetz - Liniennetz - Wien" einreichen (/anwendung-einreichen)

2 Klicks für mehr Datenschutz: (<http://www.heise.de/ct/artikel/2-Klicks-fuer-mehr-Datenschutz-1333879.html>) ein wesentliches Open Data-Prinzip besagt, dass keine Daten veröffentlicht werden dürfen, die einen Rückschluß auf einzelne natürliche Personen zulassen. Ein ähnliches Prinzip zum Schutz persönlicher Daten wird auf data.gv.at bei Teilen-Buttons für Social-Media-Netzwerke verfolgt: da diese Teilen-Buttons allein beim Laden bereits Daten übermitteln, bieten wir Ihnen die Möglichkeit der Selbstbestimmung - Sie können selbst entscheiden, ob ein Teilen-Button aktiviert werden soll oder nicht.



(<http://www.heise.de/ct/artikel/2-Klicks-fuer-mehr-Datenschutz-1333879.html>)

COOPERATION OGD  ÖSTERREICH (/hintergrund-infos/cooperation-ogd-oesterreich/)

[Impressum \(/impressum/\)](#) ([Datenschutz \(/impressum/#datenschutz\)](#)) [Geänderte Datensätze \(/katalog/feeds/custom.atom\)](#) [Anwendungen \(/anwendungen/feed/\)](#)
[News \(https://www.data.gv.at/feed/\)](https://www.data.gv.at/feed/)

Mehr Open Data (Nichtregierungsdaten) auf www.opendataportal.at (<https://www.opendataportal.at>)



(<https://www.data.gv.at/daten-hinzufuegen/>)