



# Municipalidad de Guatemala

Departamento: Guatemala

Alcalde: Ricardo Quiñonez Lemus

Partido Político: UNIONISTA

Fundación:

Teléfonos:

E-mail:

General

[Compartir gráfica](#)

Poblacion total

923,392 habitantes

Fuente: Instituto Nacional de Estadística (INE)

Población total por sexo



Fuente: Instituto Nacional de Estadística (INE)

Población total por área



Fuente: Instituto Nacional de Estadística (INE)

Desnutrición Crónica Total

2,672 casos

Fuente: Ministerio de salud pública y asistencia social (MSPAS) 2019

Desnutrición Aguda Total

898 casos

Fuente: Ministerio de salud pública y asistencia social (MSPAS) 2019

Desempeño Municipal en Matematica 2018

10 33%

Desempeño Municipal en Lectura 2018

34 88%

<div>10.33%</div> <div>Fuente: Instituto Nacional de Estadística (INE)</div>	<div>34.88%</div> <div>Fuente: Instituto Nacional de Estadística (INE)</div>
--	--

## Gestión Municipal

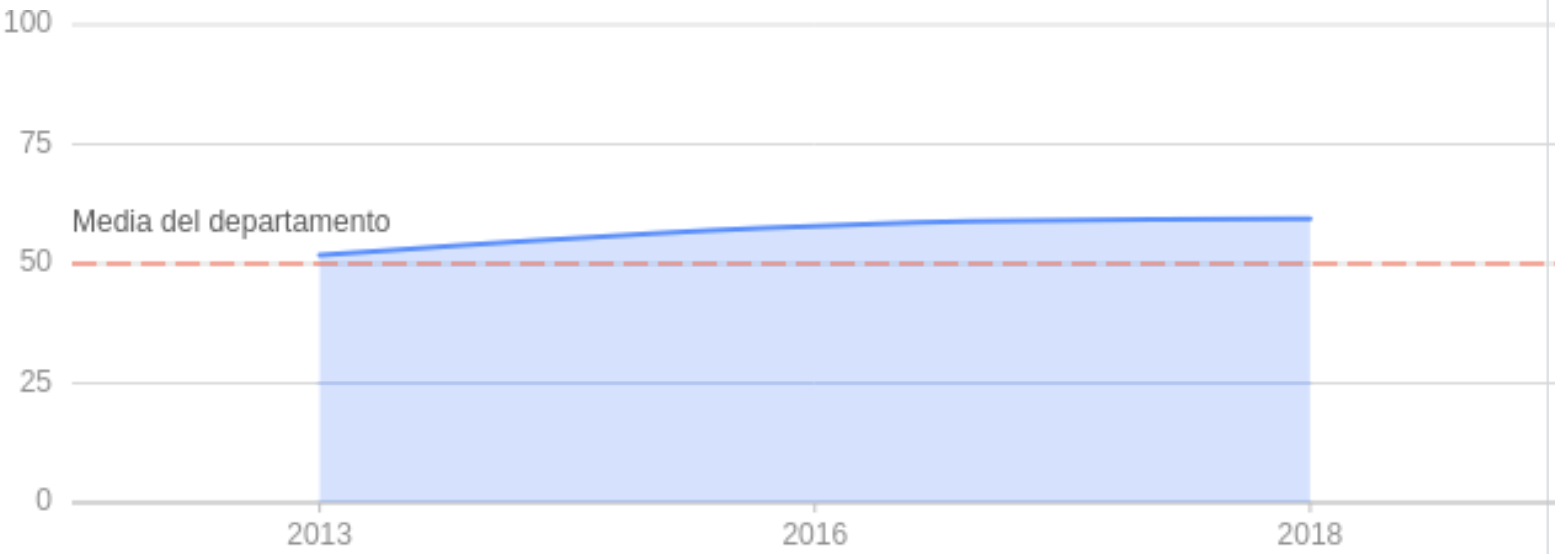
Compartir gráfica

Índice de Gestión Municipal

59.36%

Fuente: Secretaría de Planificación y Programación de la Presidencia (SEGEPLAN) 2018

Índice de Gestión Municipal



Fuente: Secretaría de Planificación y Programación de la Presidencia (SEGEPLAN)

## Transparencia

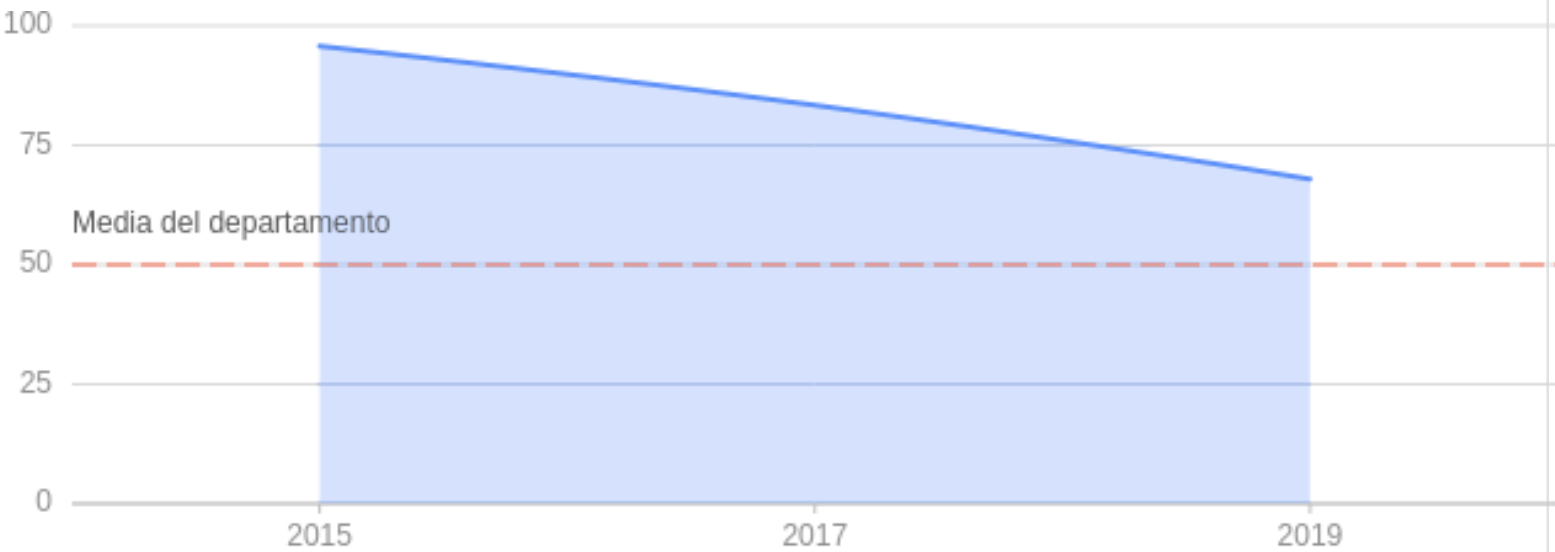
Compartir gráfica

Acceso a la información pública

82,33%

Fuente: Procuraduría de los Derechos Humanos (PDH) 2019

Índice de Acceso a la Información Pública



Fuente: Procuraduría de Derechos Humanos (PDH)

## Nutrición / Alimentación

Compartir gráfica

Desnutrición Crónica Total

2,672 casos

Desnutrición Aguda

Numero de Casos de Desnutrición por año



Aguda

Total

898

casos

Fuente: Ministerio de salud pública y asistencia social (MSPAS) 2019

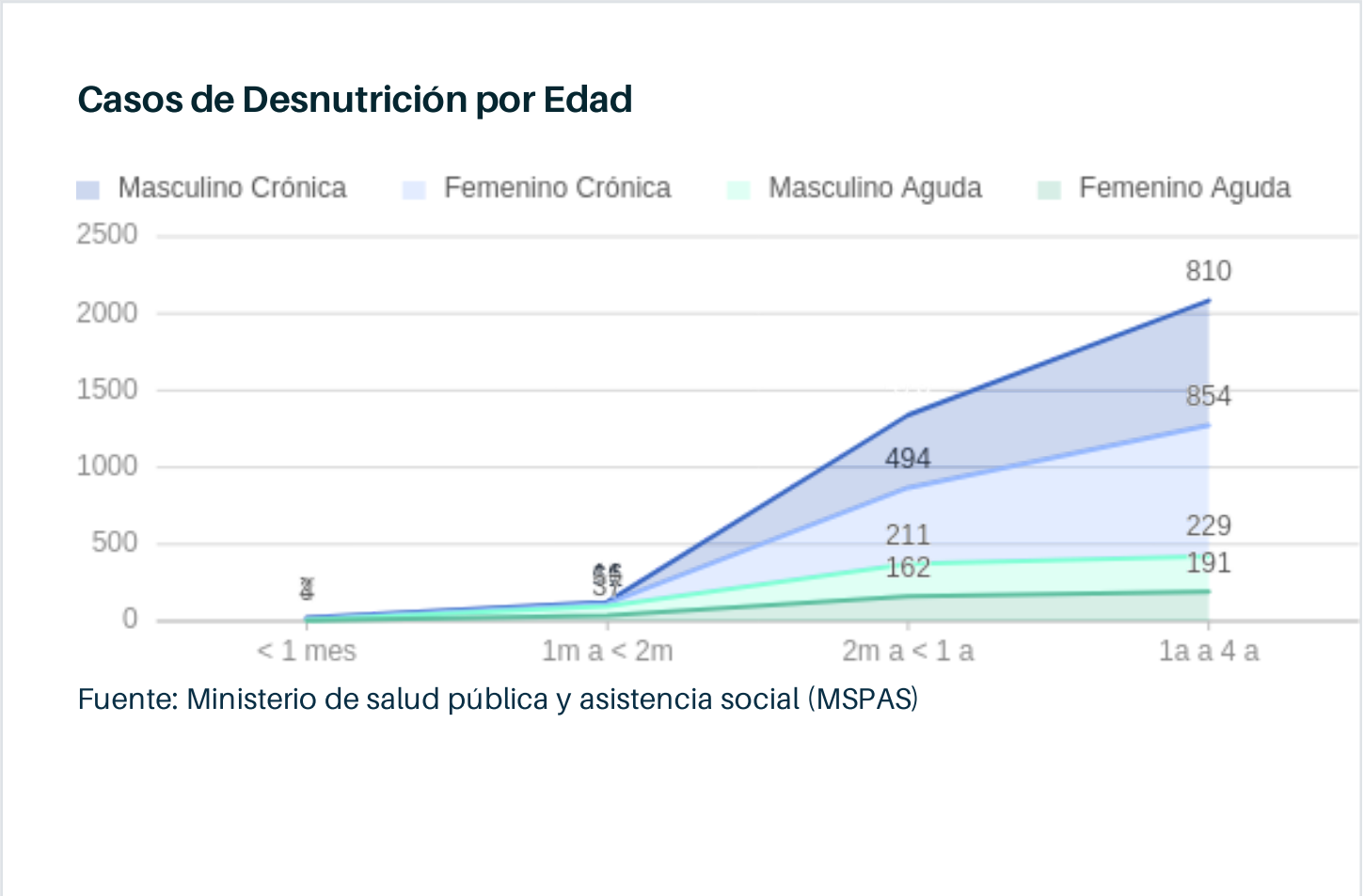


Casos de Desnutrición por sexo

Femeni...

Masculi...

Fuente: Ministerio de salud pública y asistencia social (MSPAS)



Pobreza

Compartir gráfica

Índice de Pobreza Multidimensional

0.127 %

Fuente: Programa de las Naciones Unidas para el Desarrollo (PNUD) 2014

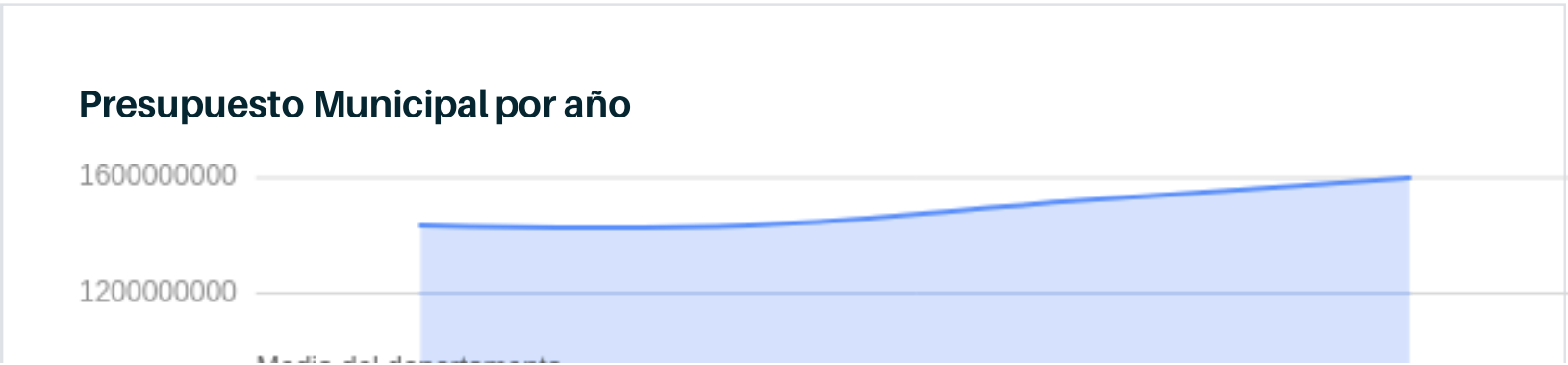


Finanzas


Compartir gráfica

Presupuesto Municipal 2019

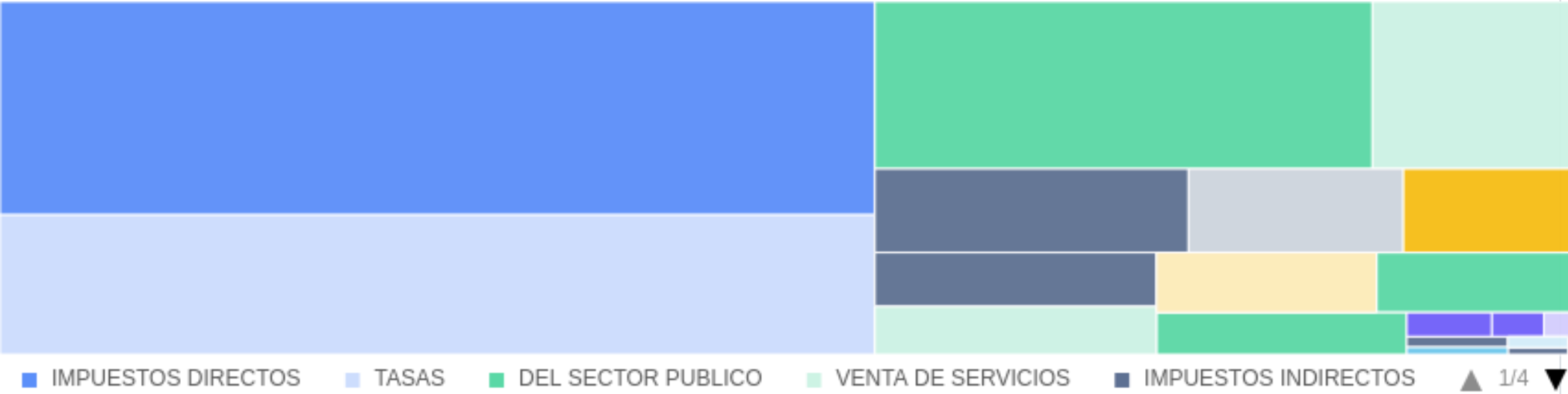
Q512,717,509.58



Fuente: Ministerio de Finanzas Públicas (MINFIN) 2019



Distribucion de Presupuesto Municipal 2019

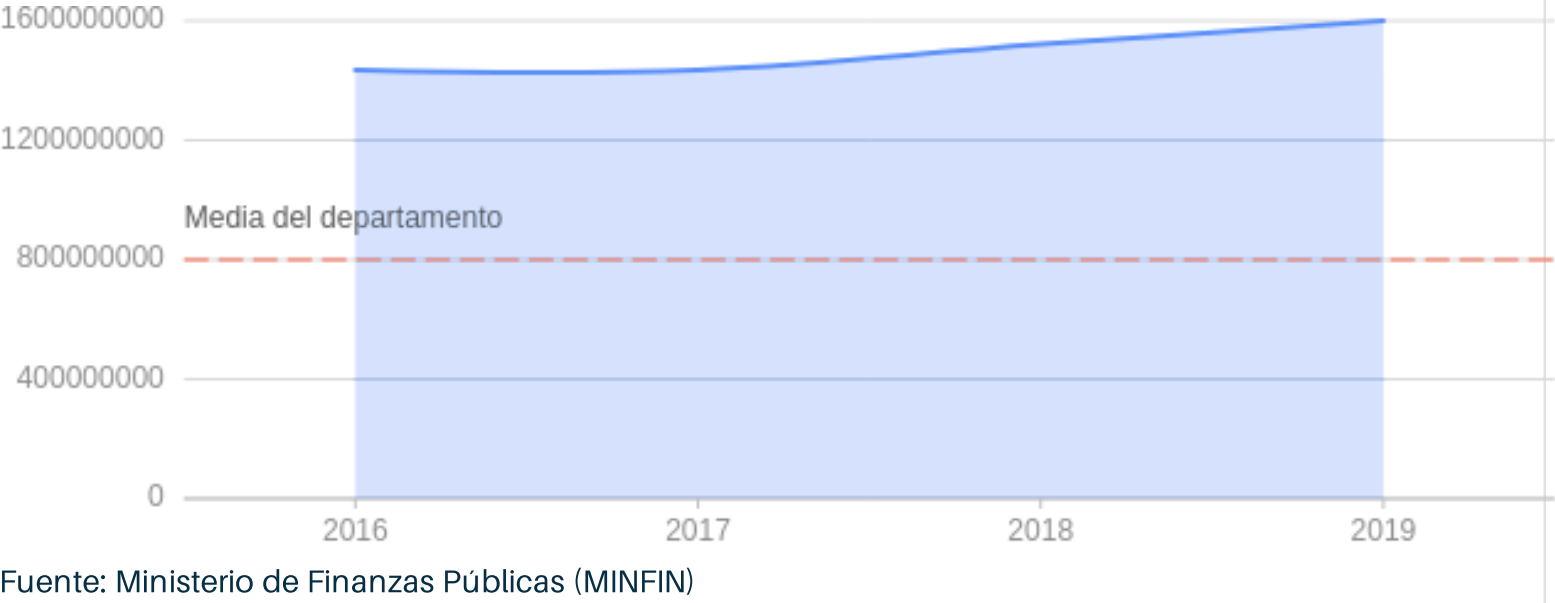


Ejecución Presupuestaria Municipal 2019


Q365,666,115.08

Fuente: Ministerio de Finanzas Públicas (MINFIN) 2019

Ejecución Presupuestaria Municipal por año



Distribucion de Ejecución Presupuestaria Municipal 2019



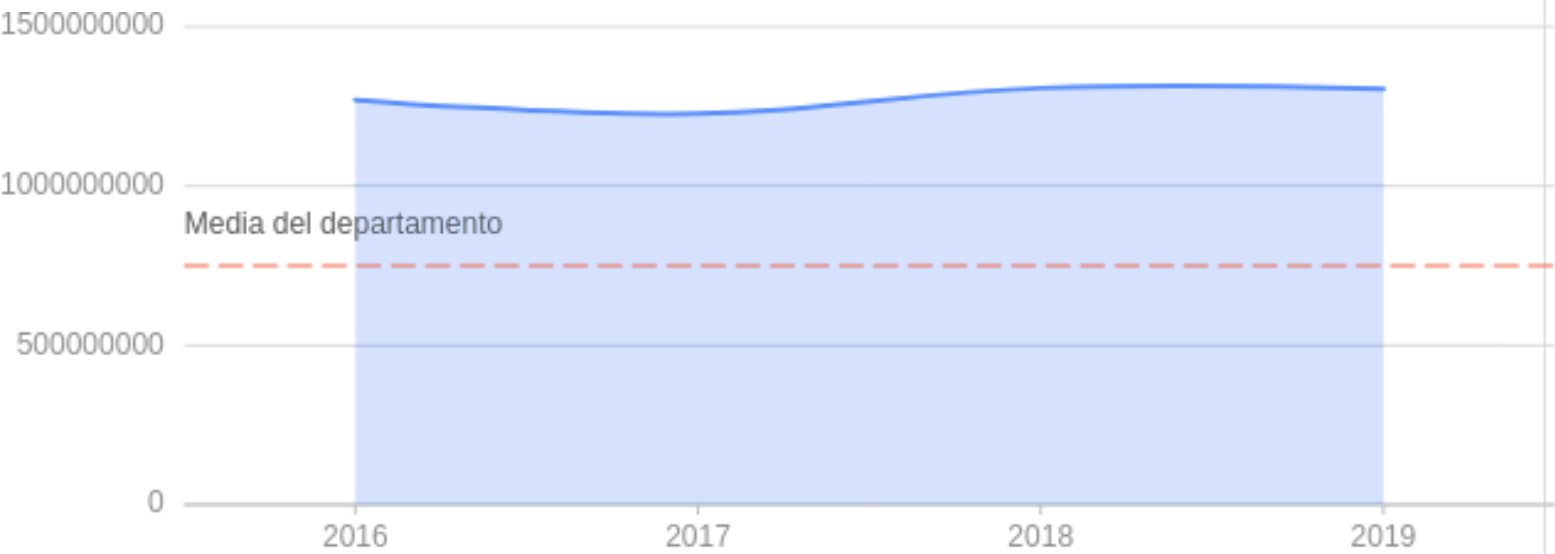
Fuente: Ministerio de Finanzas Públicas (MINFIN)

# Ingresos Municipales 2019

Q1,304,323,546.594

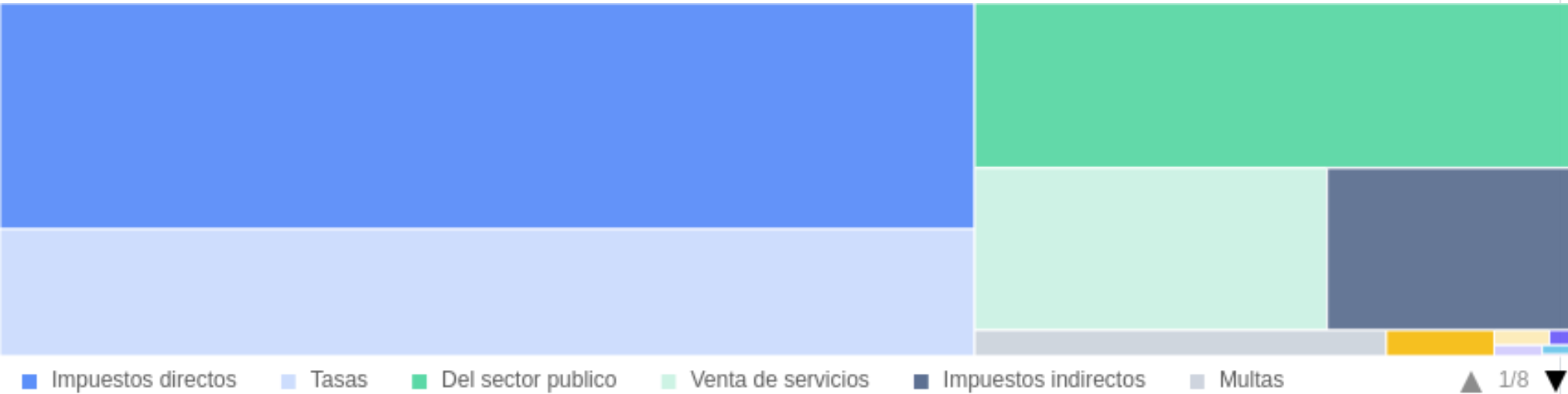
Fuente: Ministerio de Finanzas Públicas (MINFIN) 2019

Ingresos Municipales por año



Fuente: Ministerio de Finanzas Públicas (MINFIN)

Ingresos Municipales 2019



Fuente: Ministerio de Finanzas Públicas (MINFIN)

## Población

Compartir gráfica

# Poblacion total

923,392 habitantes

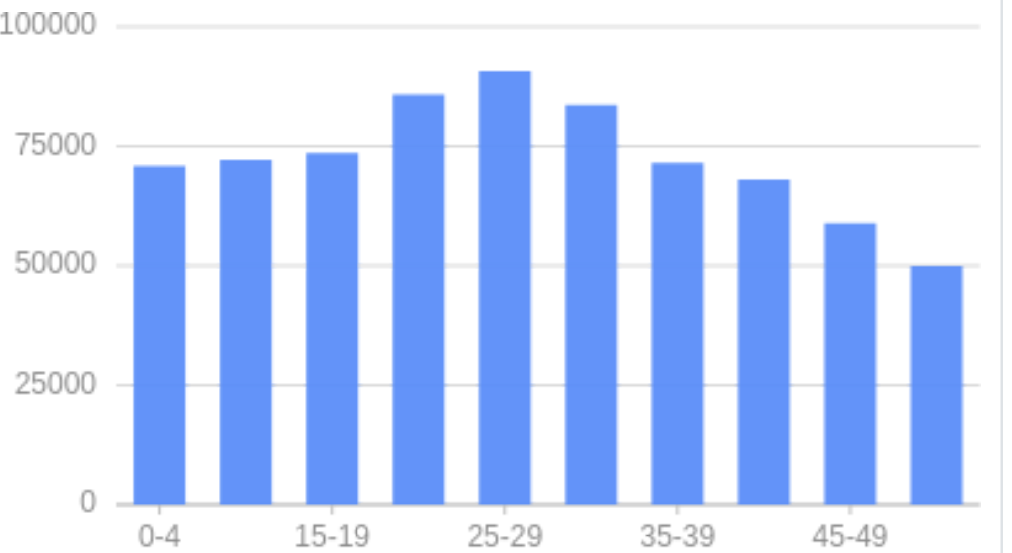
Fuente: Instituto Nacional de Estadística (INE)

Población total por sexo



Fuente: Instituto Nacional de Estadística (INE)

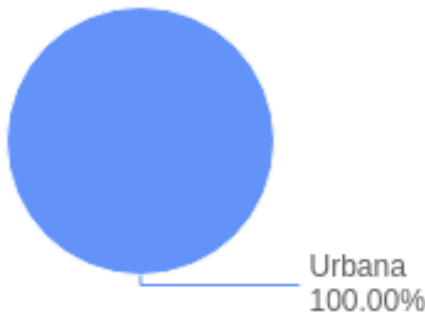
Población total por grupos quinquenales de edad



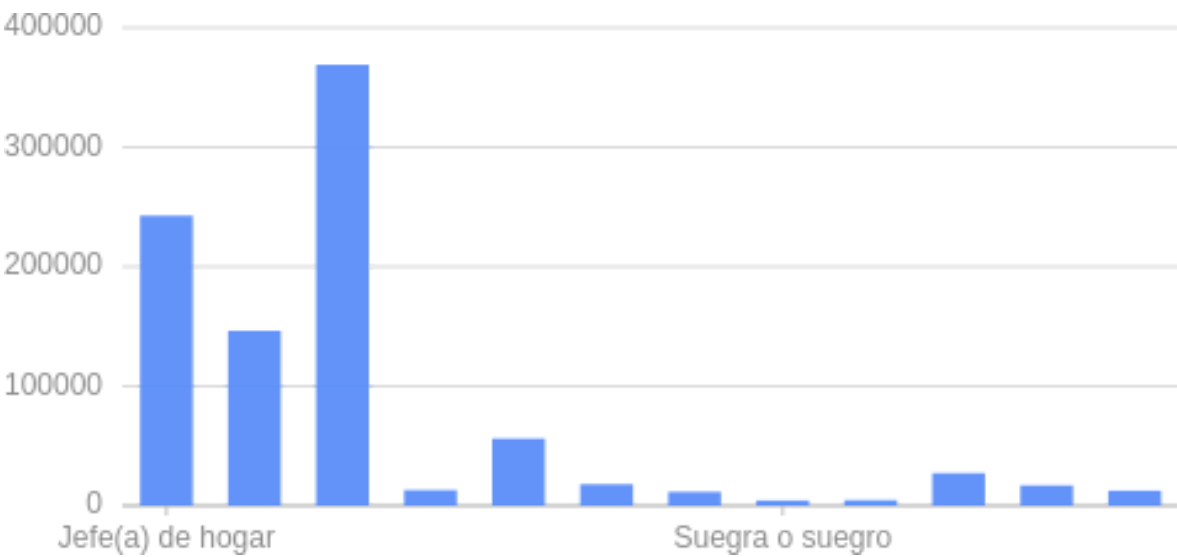
Fuente: Instituto Nacional de Estadística (INE)

Población total por área

Población según parentesco con el jefe(a) del hogar



Fuente: Instituto Nacional de Estadística (INE)



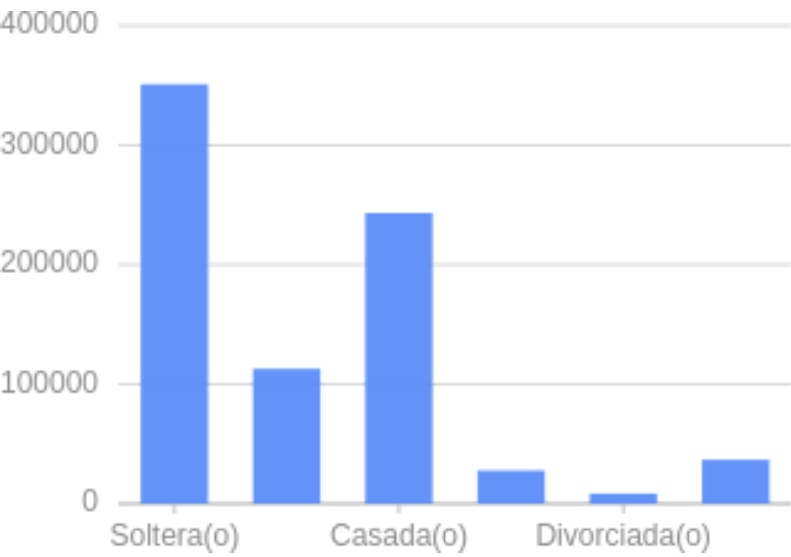
Fuente: Instituto Nacional de Estadística (INE)

# Población de 10 años y más

923,392 habitantes

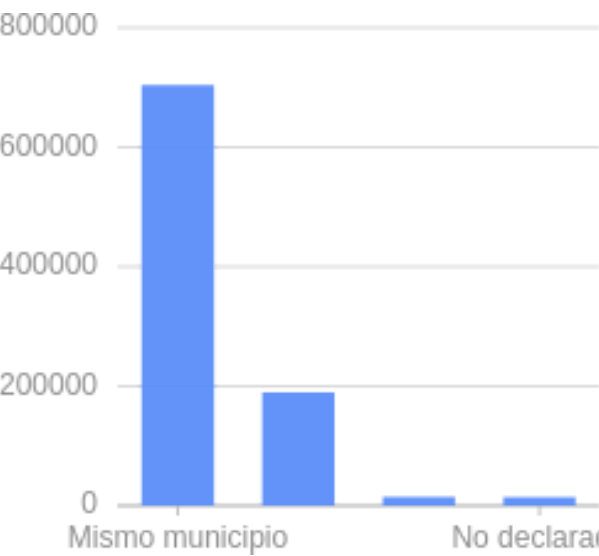
Fuente: Instituto Nacional de Estadística (INE)

## Población de 10 años y más por estado conyugal



Fuente: Instituto Nacional de Estadística (INE)

## Población total por lugar de nacimiento y lugar de residencia en abril del 2013



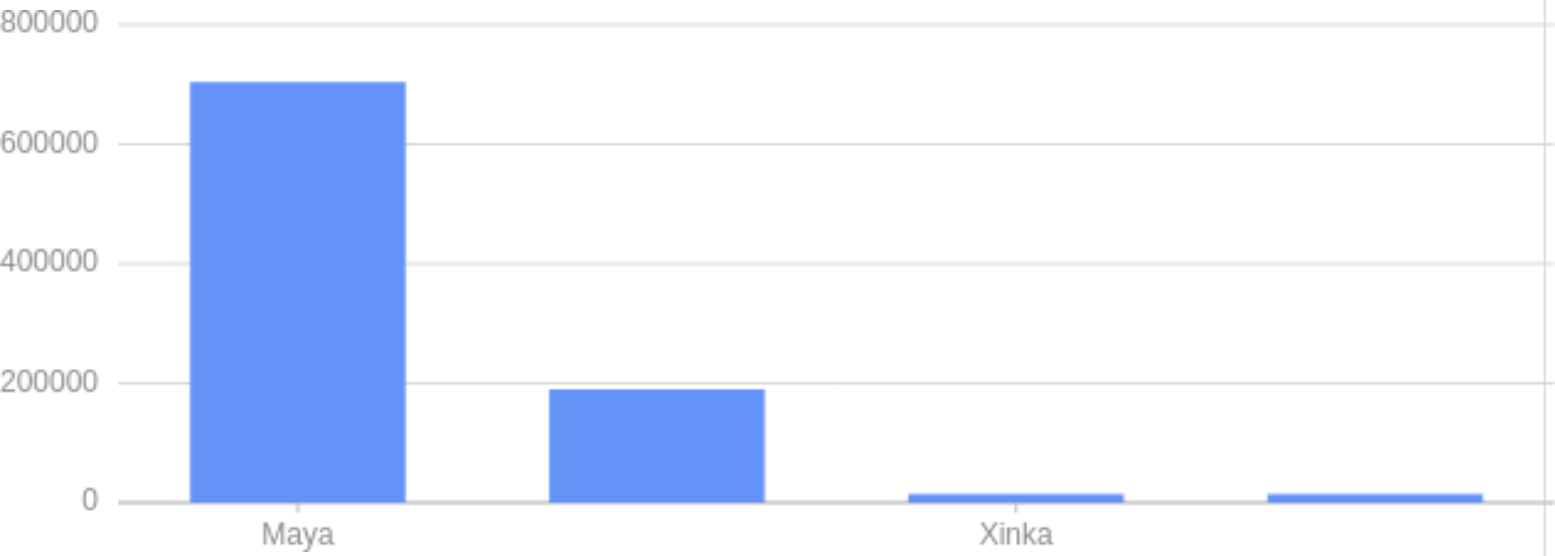
Fuente: Instituto Nacional de Estadística (INE)

## Total de poblacion pueblo maya

65,658 habitantes

Fuente: Instituto Nacional de Estadística (INE)

## Población total por pueblos




Fuente: Instituto Nacional de Estadística (INE)

## Población con dificultades para ver, oír, caminar o subir escaleras, recordar o

concentrarse, cuidado personal o comunicarse

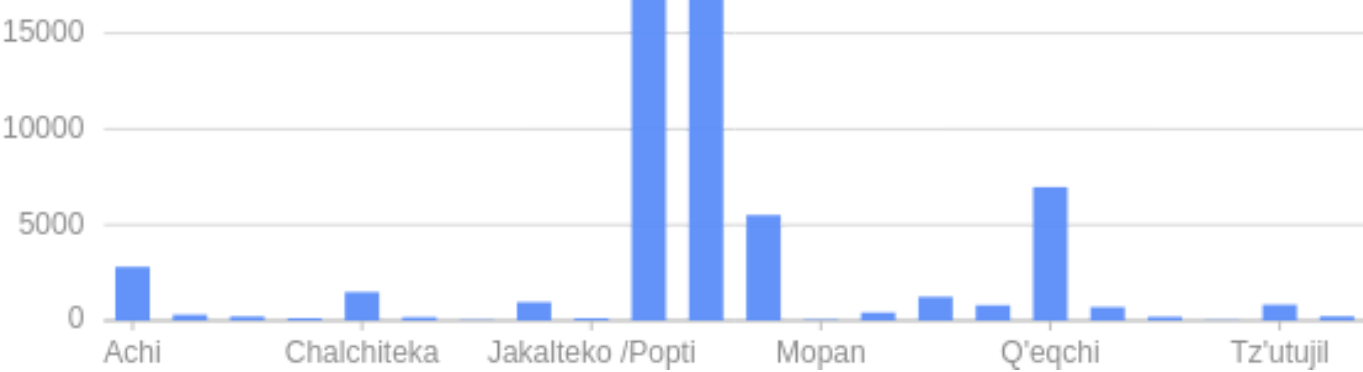


## Población maya por comunidad lingüística





Fuente: Instituto Nacional de Estadística (INE)



Fuente: Instituto Nacional de Estadística (INE)

Población con según dificultades para ver, oír, caminar o subir escaleras, recordar o concentrarse, cuidado personal o comunicarse



Fuente: Instituto Nacional de Estadística (INE)

Educación

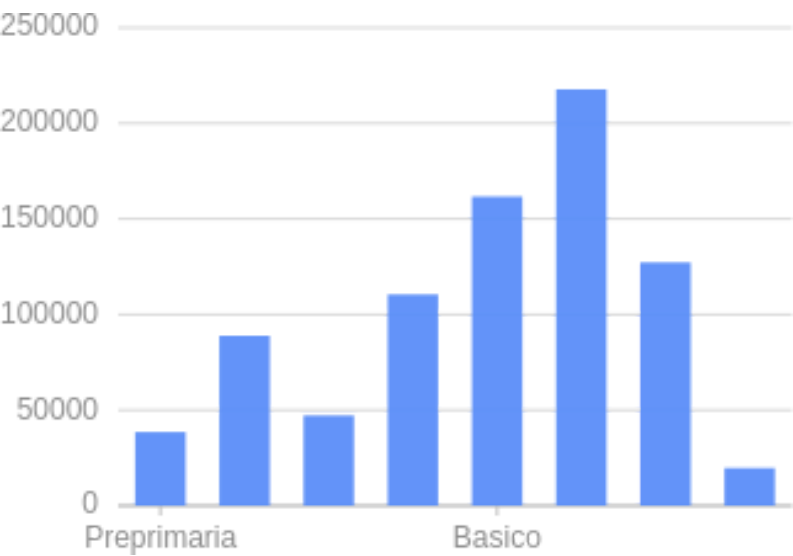
Compartir gráfica

Población de 4 a 29 años que no asiste a un establecimiento educativo

160,061 habitantes

Fuente: Instituto Nacional de Estadística (INE)

Población de 4 años y más por nivel educativo



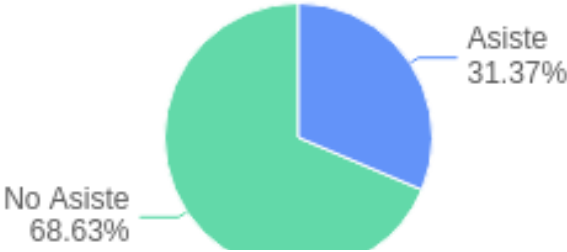
Fuente: Instituto Nacional de Estadística (INE)

Población de 7 años o más con alfabetismo

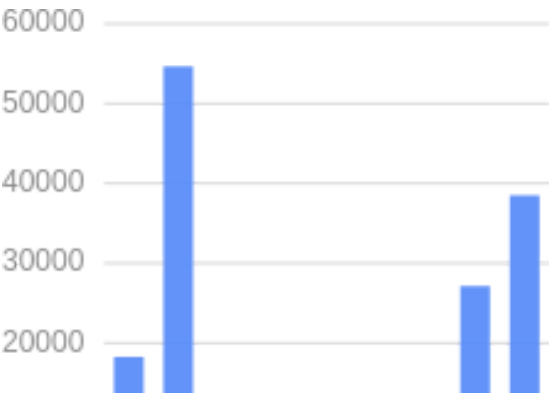


Fuente: Instituto Nacional de Estadística (INE)

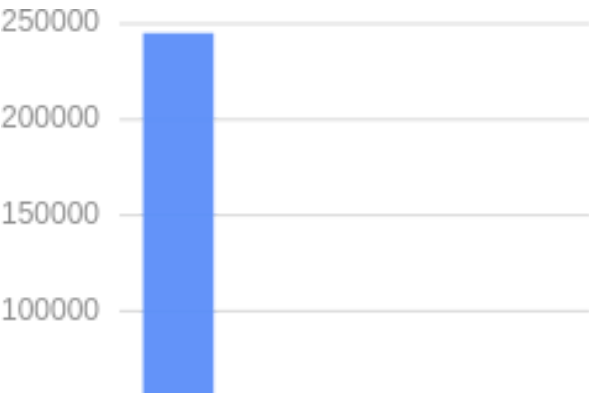
Asistencia escolar



Causa principal de inasistencia



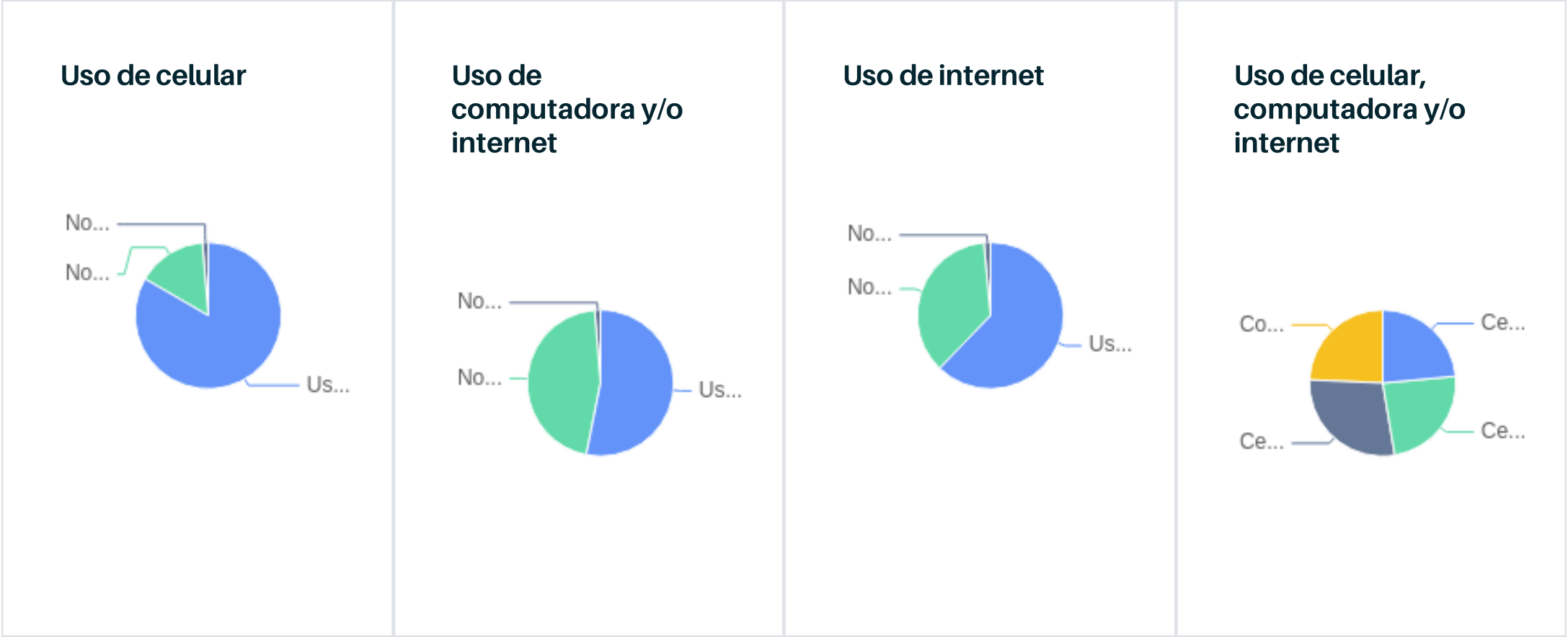
Lugar de estudio



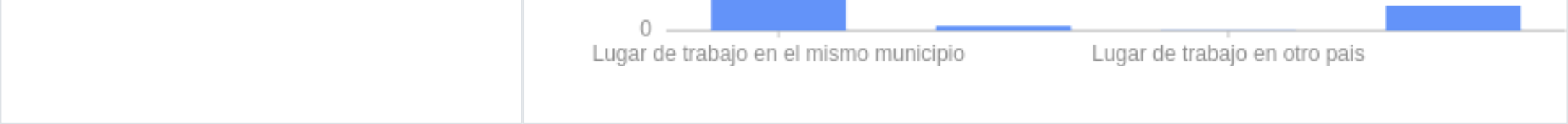


Economía

Compartir gráfica







Salud

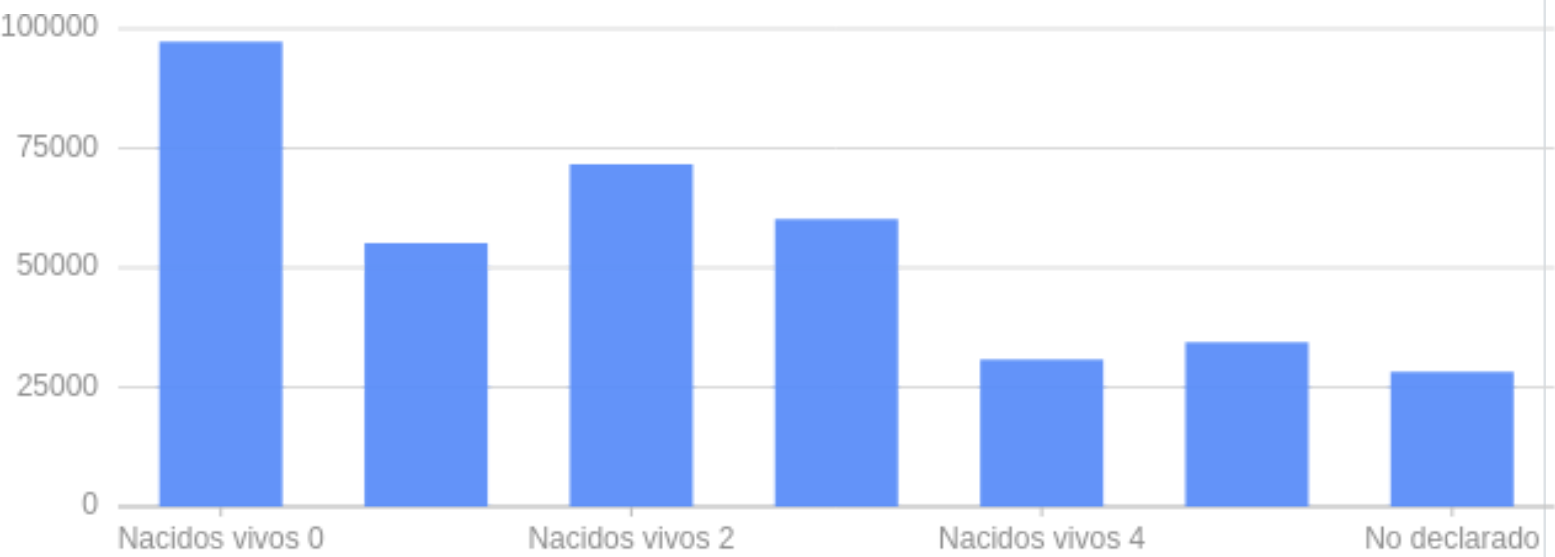
Compartir gráfica

Total de mujeres de 15 años y mas

377,586 habitantes

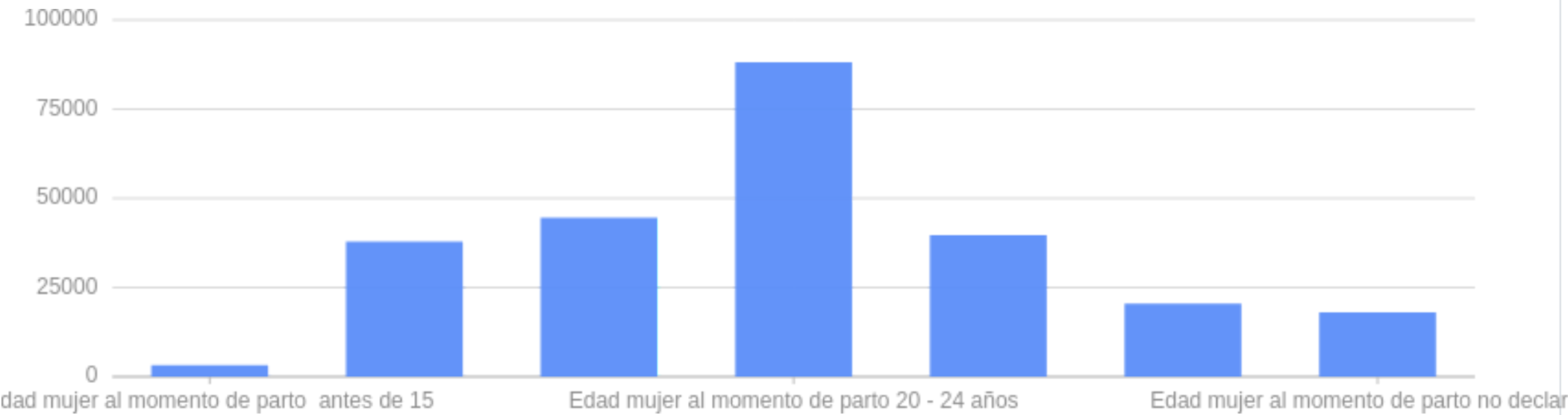
Fuente: Instituto Nacional de Estadística (INE)

Número de hijos nacidos vivos



Fuente: Instituto Nacional de Estadística (INE)

Edad de la mujer al nacimiento de su primer hijo



Fuente: Instituto Nacional de Estadística (INE)

Hogar

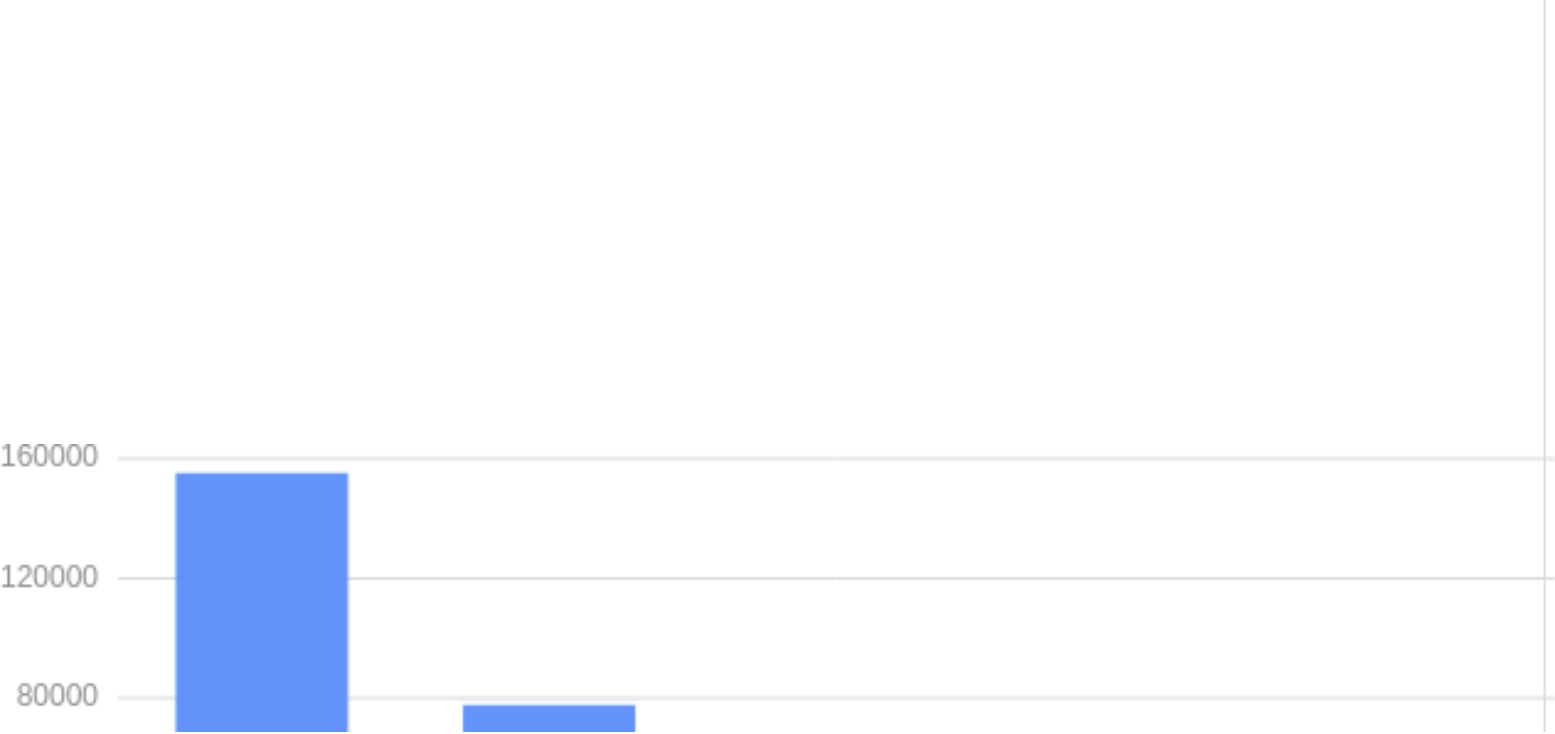
Compartir gráfica

Total de hogares

243,014 hogares

Fuente: Instituto Nacional de Estadística (INE)

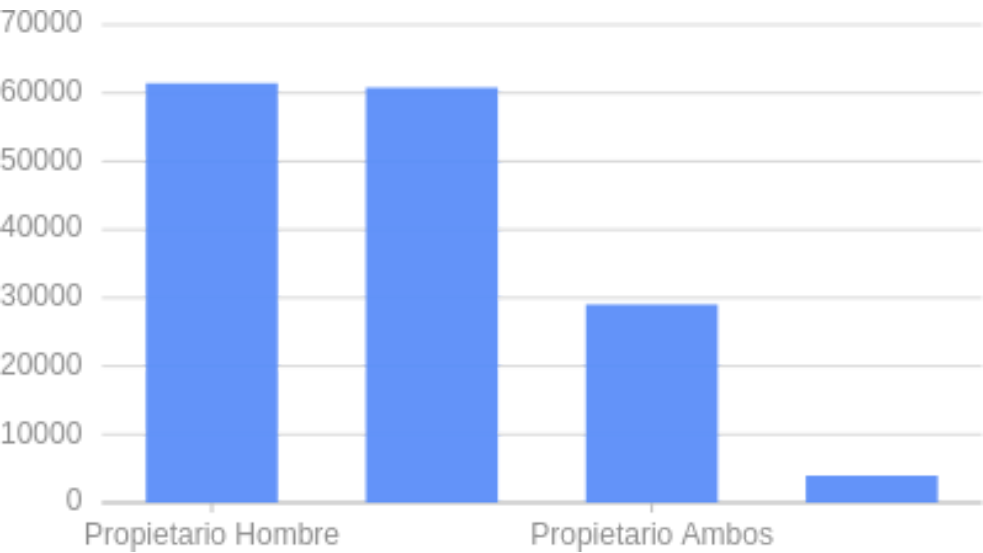
Hogares por tipo de tenencia de la vivienda





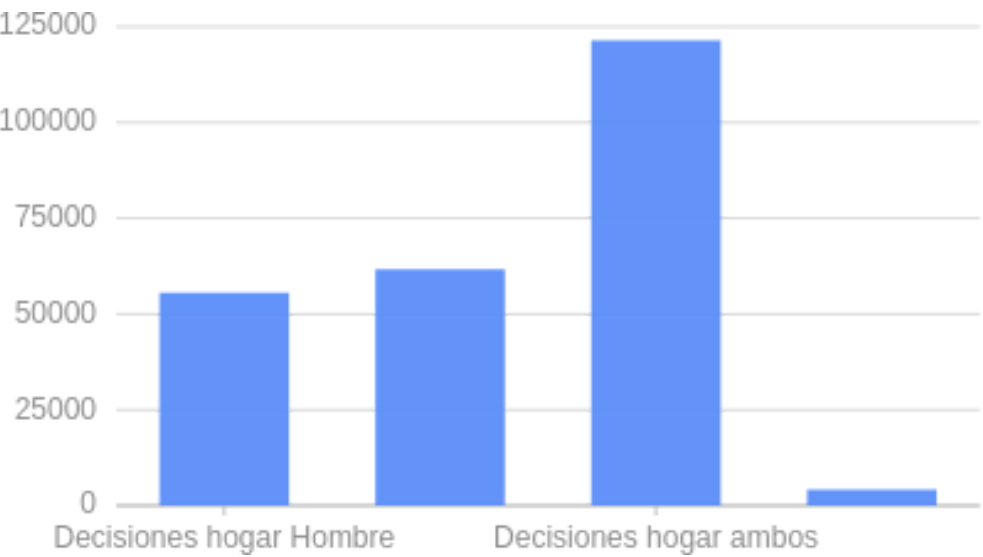
Fuente: Instituto Nacional de Estadística (INE)

Hogares por sexo del propietario de la vivienda



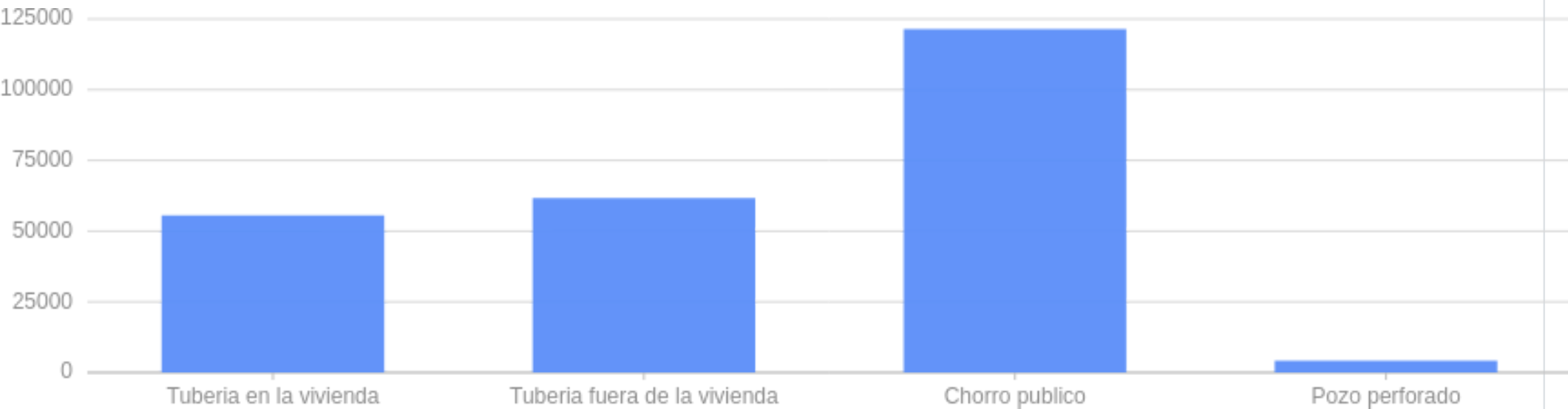
Fuente: Instituto Nacional de Estadística (INE)

Sexo de la persona que toma las principales decisiones en el hogar



Fuente: Instituto Nacional de Estadística (INE)

Hogares por fuente principal de agua para consumo



Fuente: Instituto Nacional de Estadística (INE)

Vivienda

Compartir gráfica

Información en proceso