

# CAHIER DES CHARGES

## ***Destinataires :***

- Association Crêtes et vallées : [cretesetvallees@yahoo.fr](mailto:cretesetvallees@yahoo.fr), Saint-Aubin d'Aubigné, tel : 06-72-10-19-29, présidente : Elizabeth Desevedavy

- Erwann Duclos : formateur à la CodeAcadémie, fondation FACE.

- Laurent Roger (parrain professionnel de Régis Nicolo pendant la formation)

- Auteur du document - Développeur (apprenant) : Régis Nicolo

Version : 0.5

Date de la dernière mise à jour : jeudi 26 octobre 2017

# TABLE DES MATIERES

<b>I - Contexte</b>	<b>3</b>
1.1 <i>Présentation du client : Association « Crêtes et Vallée »</i>	3
1.2 <i>Le projet</i>	3
1.3 <i>Le contenu</i>	3
1.4 <i>Les logos</i>	3
1.5 <i>Le planning</i>	3
 <b>II – Un site ouvert à tous</b>	 <b>4</b>
2.1 <i>La page d'accueil</i>	4
2.2 <i>L'onglet « randonnée »</i>	4
2.3 <i>L'onglet « marche gourmande »</i>	4
 <b>III – Un espace membre</b>	 <b>4</b>
3.1 <i>L'inscription</i>	4
3.2 <i>Le contenu</i>	5
 <b>IV – Un site accessible</b>	 <b>5</b>
4.1 <i>Qui peut être administrateur ?</i>	5
4.2 <i>La gestion du site</i>	5
4.2.1 <i>L'espace ouvert à tous</i>	5
4.2.2 <i>L'espace réservé aux membres</i>	5
 <b>V – Accessibilité, hébergement et prévisions</b>	 <b>6</b>
5.1 <i>L'accessibilité</i>	6
5.2 <i>Le référencement et le financement</i>	6
5.3 <i>Prévision de la fréquentation</i>	6
 <b>VI – Maquette du site</b>	 <b>6</b>

# I – Le contexte

## 1.1 *Présentation du client : Association « Crêtes et Vallées »*

L'association des randonneurs « Crêtes et Vallées » de Saint-Aubin d'Aubigné existe depuis près de 10 ans. Ce club de randonnées recense une centaine d'adhérents.

## 1.2 *Le projet*

Le bureau a depuis quelques années un blog racontant essentiellement la vie du club. Or, les membres du bureau souhaitent avoir un site plus complet avec beaucoup plus d'information notamment sur les randonnées effectués. Ils désirent aussi un site plus interactif entre les adhérents ainsi que le public intéressé par la randonnée.

## 1.3 *Le contenu*

L'association a demandé d'avoir un site avec des pages bien aérées :

- Un minimum de texte.
- Multimédia : diaporamas et vidéos et de la cartographie pour la randonnée.

## 1.4 *Les logos*

Le futur site intégrera le logo de l'association Crêtes et Vallées, on y mettra le logo de la commune de Saint-Aubin d'Aubigné : quand le visiteur cliquera sur ce dernier logo, il accèdera au site de la commune.

## 1.5 *Planning et livraison du projet*

- Rédaction du cahier des charges : Août 2017
- Validation du cahier des charges : Octobre 2017
- Conception du site : Octobre et Novembre 2017
- La livraison du site de l'association est prévue pour fin Novembre 2017

## II - Des pages accessibles à tous

### 2.1 La page d'accueil

- Faire une petite présentation de l'association :
  - ✓ Année de création
  - ✓ Nombre d'adhérents/bureau. Photo de groupe
  - ✓ Organisation des randonnées (jour et heure).

### 2.2 L'onglet « randonnée »

- Mettre en ligne, si possible, toutes les randonnées faites par l'association. Pour chaque randonnée, indiquer le nombre de kilomètres, le temps, la difficulté.
- Mettre une ou deux photos pour chaque randonnée.
- Espace de commentaire : les visiteurs du site ayant déjà fait une randonnée présentée auront la possibilité de noter la randonnée (sous forme d'étoile) tout en argumentant.

Pour toutes les cartes de randonnées, il y aura possibilité de zoomer sur celles-ci et de les télécharger.

### 2.3 L'onglet « marche gourmande »

Cet onglet permettra de mieux appréhender le concept de « marche gourmande » :

- ✓ Présentation
- ✓ Illustration : quelques photos + cartes
- ✓ Prochaine édition
- ✓ Les partenaires : L'association peut compter sur des partenaires locaux → Insérer les logos des partenaires, les faire défiler (carrousel). Cliquer sur un logo → renvoie sur le site du partenaire si site il y a.

## III – Un espace réservé aux membres

### 3.1 L'inscription

→ Pour devenir membre, il faudra s'inscrire (page d'inscription), il sera demandé :

- ✓ le nom
- ✓ le prénom
- ✓ l'adresse mail de la personne

L'adresse mail sera systématiquement vérifiée (bon format).

Une fois l'inscription faite, le nouveau membre aura un mot de passe. En cas de perte de ce mot de passe, il y aura possibilité de le réinitialiser.

### 3.2 Le contenu

→ Cet espace contiendra des informations sur la vie du club : le planning des randonnées trimestrielles, les comptes rendus, les comptes : possibilité de télécharger ces documents.

- Les différents rassemblements (assemblées générales et sorties) seront sur cet espace sous forme de photos, diaporamas et vidéos.

- Les membres trouveront aussi un agenda qui indiquera la prochaine randonnée ou autres événements, ex : prochaine randonnée : *date et lieu* (+ tracé de la randonnée si possible).

→ Newsletter : tous les 15 jours ou tous les mois (à définir), chaque membre recevra un mail avec les dernières actualités.

## IV - Les administrateurs

### 4.1 Qui peut être administrateur ?

Les adhérents qui pourront participer à la gestion du site sont les membres du bureau de l'association.

### 4.2 La gestion du site

#### 4.2.1 L'espace ouvert à tous

- Ajouter les nouvelles randonnées et photos. Concernant les randonnées, il faudra préciser : le nombre de km, le temps, la difficulté, l'itinéraire pour accéder au point de départ. Eventuellement, préciser si il y a des passages à risques, mettre des vidéos courtes (beauté du paysage, monuments historiques...).

- Vérifier et valider les commentaires des visiteurs : utilisation du « Captcha » pour s'assurer que le commentaire provient bien d'une personne (et non d'un robot).

→ Répondre éventuellement à ces commentaires sur les randonnées.

#### 4.2.2 L'espace réservé aux membres

- Les courriers aux adhérents : planning des randonnées, date de manifestation, compte-rendu du bureau mais aussi des assemblées générales, les comptes de l'association → gestion de la newsletter « mailing list ».

- Supprimer les courriers anciens.

- Mettre régulièrement l'agenda à jour.

- Si un membre se désinscrit, l'administrateur doit désactiver le compte.

- A l'intérieur de l'espace membre, un onglet projet/idée viendra s'ajouter : les membres du bureau souhaitant ajouter du contenu en proposant une idée de randonnée et/ou de sortie pourront le faire.

## V – Accessibilité, hébergement et prévisions

### *5.1 L'accessibilité*

Le site devra être accessible à tous et sur la majorité des navigateurs. Suite à une analyse des tendances, les personnes utilisent principalement Google chrome (version 40 et +), Mozilla Firefox (version 50 et +) et Internet Explorer (version 10 et +). Le site doit être visible et adapté à chaque écran (écran d'ordinateur, téléphone portable).

### *5.2 Le référencement et le financement*

Le référencement naturel sera utilisé. Le nom de domaine se résumera si possible, au nom de l'association : cretesetvallees.fr.

En ce qui concerne le financement, l'association Crêtes et Vallées, serait partante pour dépenser « quelques euros » par mois. Il existe des hébergeurs coûtant 3, 4 euros par mois. Une autre solution : intégrée de la publicité pour diminuer les coûts. **La question du financement sera à revoir prochainement avec l'association.**

### *5.3 Prévision de la fréquentation*

Il est souhaité d'atteindre un public de 50 à 70 visiteurs uniques d'ici le premier mois. Il sera nécessaire de pouvoir analyser les statistiques de visiteurs, ainsi qu'être bien référencé par les moteurs de recherche.

## VI – Maquette du site

*Page d'accueil – Onglet « l'association » :*



[L'association](#)
[Randonnées](#)
[Marche gourmande](#)
[Contact](#)
[Connexion](#)

### Qui sommes-nous ?

Lorem ipsum dolor sit amet, consectetur adipiscing elit. Ut sagittis, urna non accumsan pellentesque, lacus justo consequat risus, nec fermentum sem nulla ac sapien. Maecenas pharetra urna et elit sodales, vitae vestibulum massa porta. Donec id elit neque.

Lorem ipsum dolor sit amet, consectetur adipiscing elit. Ut sagittis, urna non accumsan pellentesque, lacus justo consequat risus, nec fermentum sem nulla ac sapien. Maecenas pharetra urna et elit sodales, vitae vestibulum massa porta. Donec id elit neque.




### Adhésion : les avantages


Lorem ipsum dolor sit amet, consectetur adipiscing elit. Ut sagittis, urna non accumsan pellentesque, lacus justo consequat risus, nec fermentum sem nulla ac sapien. Maecenas pharetra urna et elit sodales, vitae vestibulum massa porta. Donec id elit neque.

Lorem ipsum dolor sit amet, consectetur adipiscing elit. Ut sagittis, urna non accumsan pellentesque, lacus justo consequat risus, nec fermentum sem nulla ac sapien. Maecenas pharetra urna et elit sodales, vitae vestibulum massa porta. Donec id elit neque.



Mention légale


Onglet « Randonnées » :





[L'association](#) [Randonnées](#) [Marche gourmande](#) [Contact](#) [Connexion](#)

### Randonnées réalisées









#### Gosné - Le meneur des loups



Temps :  
km :  
Difficultés :  
Accès au point de départ :

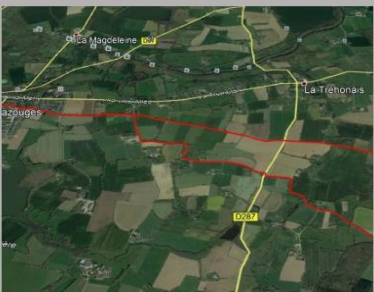


**Vous pouvez noter et commenter cette randonnée :**



       

Lorem ipsum dolor sit amet.....  
 Lorem ipsum dolor sit amet.....









#### Hédé - Circuit du château



Temps :  
km :  
Difficultés :  
Accès au point de départ :



**Vous pouvez noter et commenter cette randonnée :**

Lorem ipsum dolor sit amet.....  
 Lorem ipsum dolor sit amet.....

[Autres randonnées](#)

Mention légale

Onglet « Marche gourmande » :





L'association
Randonnées
Marche gourmande
Contact
Déconnexion

Planning des randonnées
Informations diverses

## SAMEDI

### 1<sup>er</sup> TRIMESTRE SAISON 2017-2018

*Attention, nouveaux horaires de départ des randonnées, heures d'été à 9h30, en heures d'hiver à 9h00.*  
*Les horaires sont en italique et les randonnées sont en gras.*

Mise à jour du 26/09/17

Heure	Départ	Désignation du circuit	LIEU	Km	LT	Observations
09:00	09:30	Tour de Beaumarchais	DINOE	9	2	
16:00	09:30	Circuit du château	HEDE-BAZOUËS	9.2	2	
23:00	09:30	Le meneur de loups	GOËNE	10	2	Assemblée générale à 12h.
30:00	10:00	Longe Côte ou randonnée sur place	SAINT MALO	5		
07:10	09:30	La source de l'île	DINOE	10	2	
14:10	09:30	Montbouchard	MONTREUIL LE GAST	9.4	2	
21:10	09:30	Les hauts de Cartrac	CARDROC	8.6	2	
28:10	09:30	Moulin neuf	QUEBRAC	10	2	
04:11	09:30	Sentier de Saint Médard	SAINT MEDARD SUR ILE	9.5	2	
18:11	09:30	La maison forestière	SAINT SULPICE EN FORÊT	9	2	
25:11	09:30	Circuit non arrêté	SAINT AUBIN D'AUBIGNE	9	2	
00:12	09:30	Circuit Jean-Claude - Vallées de Romazy	ROMAZY	9	2	

Compte rendu de la réunion du ...

PDF Adobe

## MARDI

### LT - Indemnité de Transport

Heure	Départ	Désignation du circuit	LIEU	Km	LT
12:00	09:30	La fosse aux loups	MONTREUIL LE GAST	9	2
28:00	09:30	La médièvre	SAINT AUBIN DU CORMIER	10	2
10:10	09:30	Ballade au pays Autoumien	SAINT OUDEN ALLEUX	12	2
24:10	09:30	Ballade dans le Vendéens	VENDEL	9	2
07:11	13h30	Étang de la Magenta	TRANS	10.8	3
21:11	13h30	Chemin de la plaine	SAINT REMY DU PLAIN	10	2
09:12	13h30	Sentier de Montgerval	LA MEZIERE	10.8	2

**Rappel** - Toutes les randonnées ont une possibilité de variante, aussi bien le Samedi que le Mardi.

*Le départ des randonnées est fixé à 9h30, à 9h00 en heures d'hiver.*  
*Les heures indiquées sont les heures de départ.* Les km indiqués sont approximatifs.  
*Les randonneurs qui souhaitent se rendre directement à un lieu de départ, sans passer par l'endroit, sont de leur responsabilité, nous ne sommes pas responsables.*  
*Les responsables, peuvent modifier ou annuler une randonnée pour raison de sécurité ou d'insécurité.*

*A votre service pour ces randonnées :*

ELIZABETH: 06.42.72.86.40	LOUIS: 06.38.42.53.59
ANAND: 06.33.47.74.20	DENISE: 02.99.55.43.00
ELIZABETH: 06.42.42.53.51	

Idee / Projet

### Randonnée à Vieux-Vy

Lorem ipsum dolor sit amet, consectetur adipiscing elit. Ut sagittis, urna non accumsan pellentesque, lacus justo consequat risus, nec fermentum sem nulla ac sapien. Maecenas pharetra urna et elit sodales, vitae vestibulum massa porta. Donec id elit neque.


### Vie du club en images

### Dernière rencontre

### Autres rencontres

Mention légale

Onglet « Contact » :



[L'association](#) [Randonnées](#) [Marche gourmande](#) [✉ Contact](#) [👤 Connexion](#)


**Si vous avez des questions ou si vous voulez un renseignement, n'hésitez pas à nous contacter ! Nous vous répondrons dans les meilleurs délais !**

Votre nom(\*) :

Votre mail(\*) :

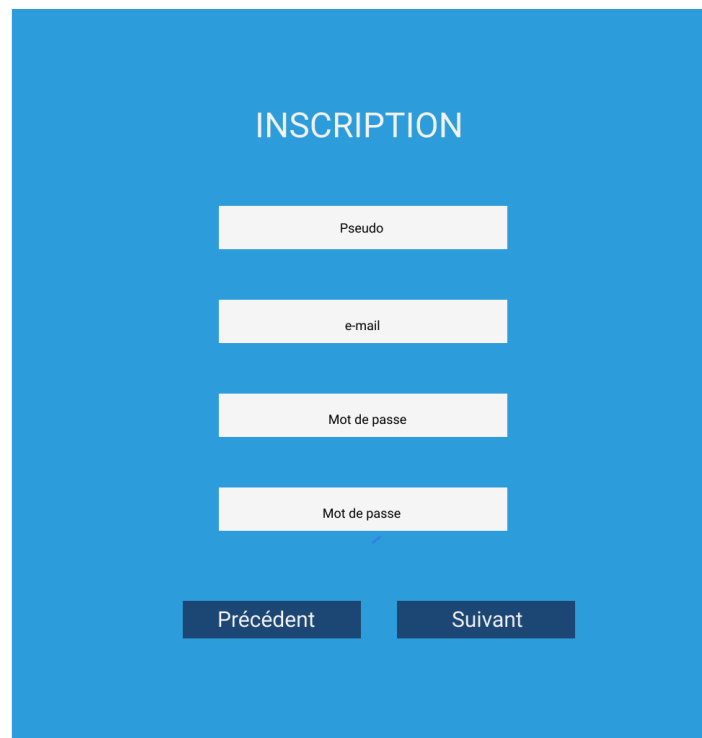
Sujet :

Votre message :



Mention légale

*Page d'inscription :*



INSCRIPTION

Pseudo

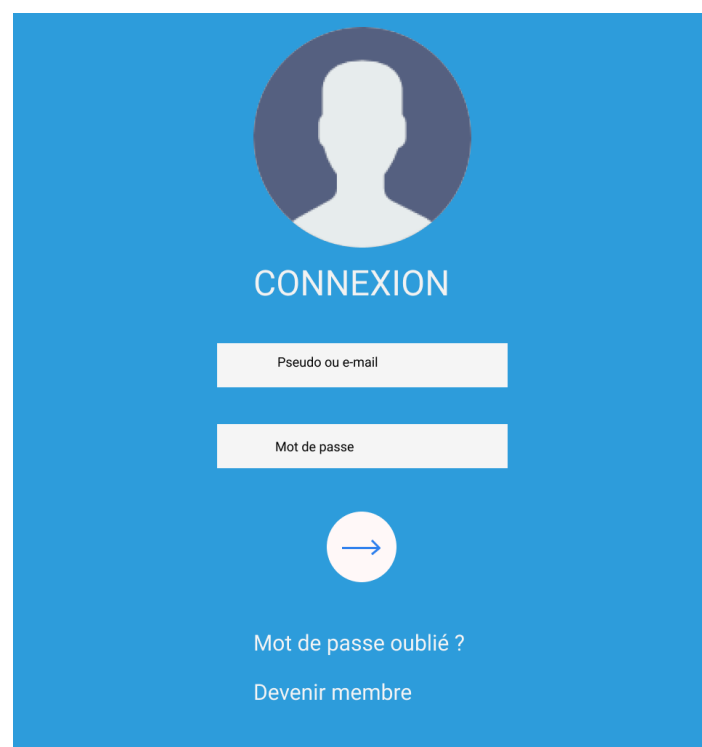
e-mail

Mot de passe

Mot de passe

Précédent Suivant

*Page de connexion :*



CONNEXION

Pseudo ou e-mail

Mot de passe

→

Mot de passe oublié ?

Devenir membre