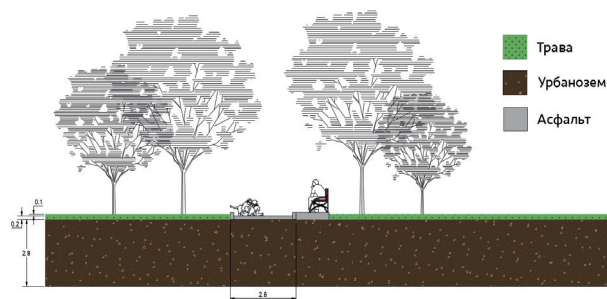


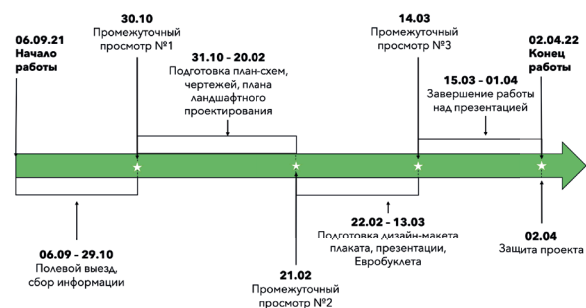


ЛАНДШАФТ:

Из деревьев на территории преобладает клен остролистый. Слой почвы под сквером - урбанозем.

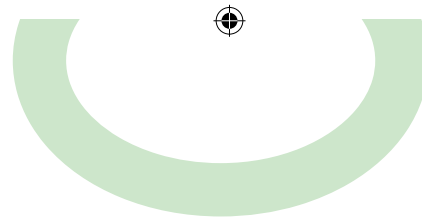


ПРОЦЕСС РАБОТЫ:



Работа над проектом велась на протяжении **7 месяцев**. За это время мной были получены навыки:

- сбора материала в поле и обработка полученных результатов
- работы в AutoCAD и InDesign
- критического оценивания своей работы



С более подробной информацией о проекте можно ознакомиться, перейдя по QR - коду:



По любым вопросам можете связаться со мной по почте: earepina@edu.hse.ru



Факультет городского и регионального развития
ОП «Городское планирование»

РАЗРАБОТКА ГРАФИЧЕСКОГО ОФОРМЛЕНИЯ
ПЛАНИРОВАНИЯ ГОРОДСКОЙ ТЕРРИТОРИИ:

СКВЕР ГВАРДИИ ПОЛКОВНИКА ЕРАСТОВА



АВТОР:

РЕПИНА ЕЛИЗАВЕТА АНДРЕЕВНА
БГП203

ПРЕПОДАВАТЕЛЬ:

КОРЖАВИНА ЕКАТЕРИНА РАФАИЛОВНА

АССИСТЕНТ:

АНДРЕЕВА АРИНА АНАТОЛЬЕВНА



ИСТОРИЯ:

1971 - заложен сквер, высажено 600 саженцев

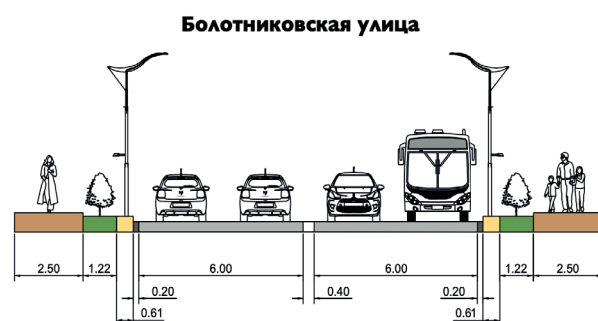
2014 - установлен закладной камень со словами благодарности гвардейцам. Сквер получил современное название

2020 - в рамках программы «Мой район» сквер ждёт капитальный ремонт



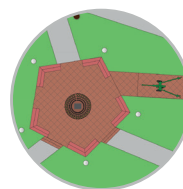
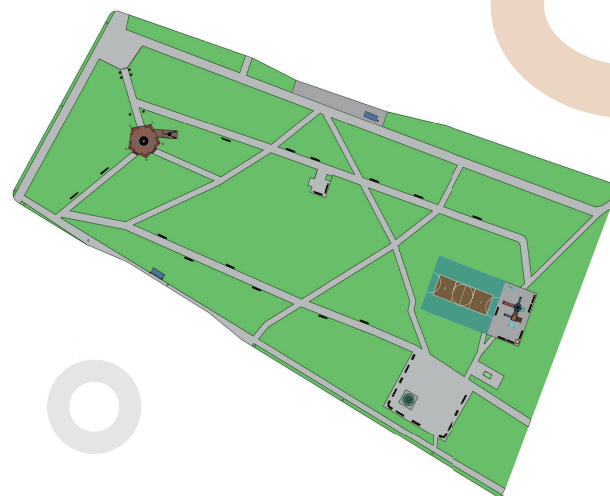
КАК ДОБРАТЬСЯ?

- На машине;
- На автобусах N993, N113, N121, N684;
- Пешком 800 метров от метро Новые Черемушки

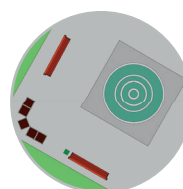


МЕСТОПОЛОЖЕНИЕ:

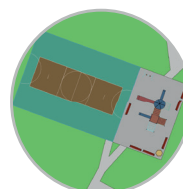
ЮЗАО, район Черемушки



Ключевые объекты сквера: постамент с закладным камнем и пушка ЗиС-3




В летнее время можно охладиться у небольшого фонтана



В сквере организованы места для детей: спортивная и детская площадки

НОЧЬ:

В сквере установлено всего 6 фонарей. Из-за этого в нем невозможно находиться в темное время суток



ПРЕДЛОЖЕНИЯ ПО УЛУЧШЕНИЮ ТЕРРИТОРИИ:

- Увеличить количество фонарей;
- Заменить покрытие на спортивной площадке;
- Проложить асфальтированные дорожки в протоптанных местах

