

REGISTRO NACIONAL

REPUBLICA DE COSTA RICA

REGISTRO INMOBILIARIO

SUBDIRECCIÓN CATASTRAL

INSCRIPCIÓN No:

5-32464-2023

Fecha

: 10/07/2023 09:48:04

Registrador:

REBECA ROMERO PIZARRO

DBBAA69697E3D2203352EB7EFA44C6F1

Catastro Nacional

2023-15698-C

06/07/2023 11:08:00

Reingreso

CFIA

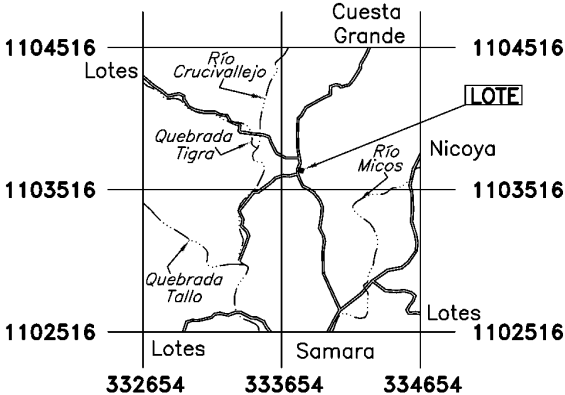
Contrato 1059375

Fecha 05/07/2023

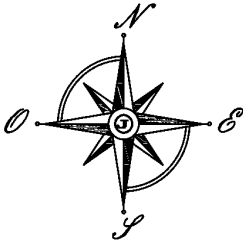
Visado CFIA

ENTERO No. 436360195
ENTERO No. 37250419-1

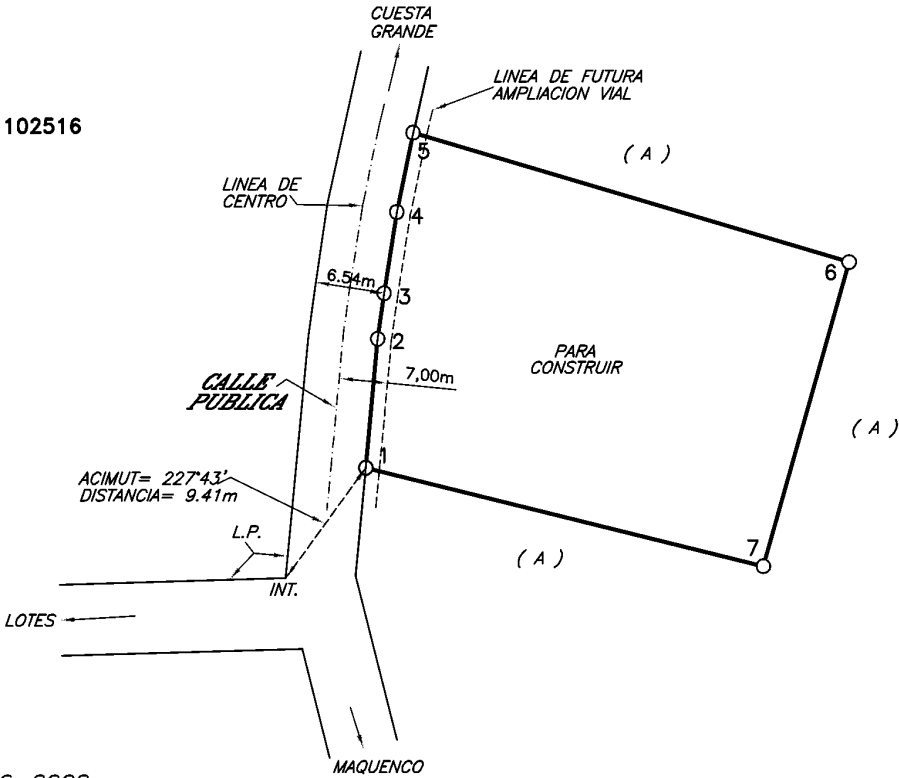
UBICACION GEOGRAFICA
HOJA GARZA.....ESCALA 1:50000
PROYECCIÓN CARTOGRAFICA CRTM05



COLINDANTES:
(A) 50207013755500



DERROTERO COORDENADAS CRTM05 (m)		
PUNTO	ESTE	NORTE
1	333784.58	1103621.22
2	333785.44	1103630.30
3	333785.90	1103633.50
4	333786.82	1103639.21
5	333787.99	1103644.79
6	333819.44	1103635.69
7	333813.26	1103614.31



Notas:

- Modifica al plano catastrado G-830306-2002
- Distancia frente a calle pública es de 23.84m
- Linderos existentes.
- L.P.= Línea de propiedad.
- INT.= Intersección de líneas.

Este plano servirá únicamente para realizar el movimiento registral. Una vez inscrito el fraccionamiento, el plano surtirá los efectos jurídicos correspondientes desde la fecha de inscripción en la Subdirección Catastral.

Época 2005.83, datum CR05, proyección CRTM05.

Datos tomados de la ortofoto oficial CR-SIRGAS época 2014.59, transformada al datum CR05.

Exactitud relativa: +/- 0.20m. Exactitud absoluta: +/- 2.0m

Escala del mapa catastral 1:5000

Parte de Folio Real No. 5 137555-000 Identificador Predial No. 50207013755500		Area según Registro: 64070.38 m ²	Area:		Situado en: MAQUENCO	
ELMER GARRO DIAZ (FIRMA)		Firmado digitalmente por ELMER GARRO DIAZ (FIRMA) Fecha: 2023.03.29 13:11:10 -06'00'	721 m ²		Distrito: 07 BELEN DE NOSARITA	
<u>ELMER GARRO DIAZ</u> Topógrafo Asociado T.A.6042					Canton: 02 NICOYA	
Protocolo Tomo: 21817		Folio: 30	Escala: 1 : 500		Provincia: 05 GUANACASTE	Fecha: JUNIO 2020