

THE TAKAAPE' WAASHUT TRAIL HIKES

Takaape' Waashut is the Tongva name for the black walnut tree. In the Tongva language **takaape'** is the color blue/green which refers to the color of the walnut fruits in spring (Source: Gabrielino-Tongva Language Committee).

The trail has **4 sections**. You can hike them individually or all at once. Each section is around 3 miles and includes some unstable terrain and elevation gain.

1. El Sereno to Happy Valley
2. Flat Top to the Arroyo Seco
3. Mount Washington
4. Debs Park to Elephant Hill

We recommend bringing:




- Comfortable walking or hiking footwear
- Sun protection
- Personal reusable water bottle
- Snacks
- Bring your friends

Please respect neighbors, pack out all trash you pack in, and leave no trace.

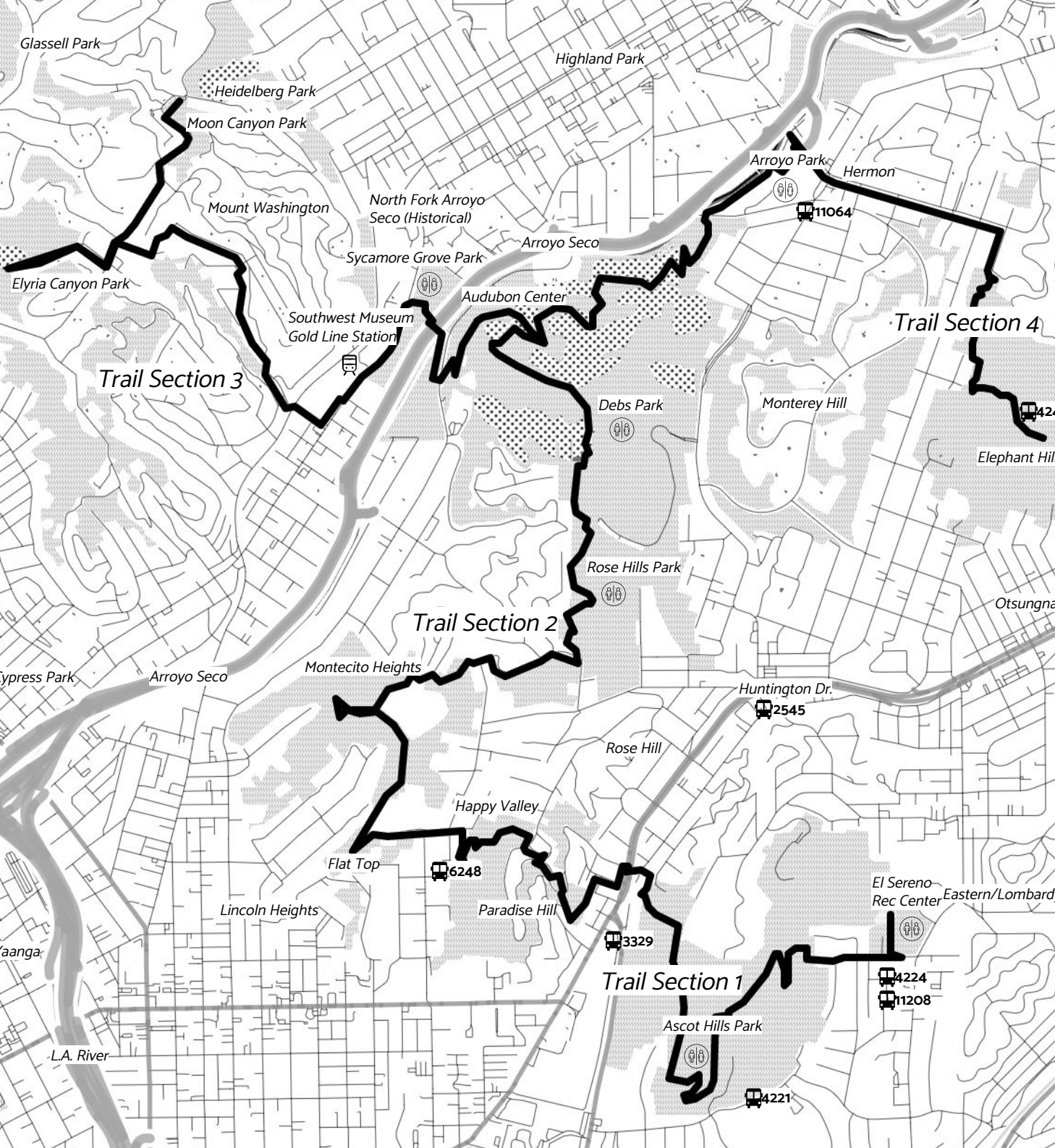
Distance: 12 miles (3 per section)

Time: 8-10 hours for entire trail (2-3 per section)

Elevation: 3000' gain total

-  Train Station
-  Bus Stop (Stop ID)
-  Public Restroom

Scan Code For Digital Map
<https://tinyurl.com/bwhikemap>



Get Involved

On average the City of Los Angeles Forestry Department approves a permit to remove a walnut tree for property development **once every 7 days**.

Our coalition recognizes the tree as an important and necessary resource for Northeast Los Angeles residents, families, communities, and as a symbol of the rich culture of the Tongva and Kizh people of Northeast Los Angeles.

> We are collecting signatures for a petition to the city in hope that they enforce and enforce the City of Los Angeles Tree Protection Ordinance and further protect the species.

> We are also asking iNaturalist users in Northeast Los Angeles to help identify and map Black Walnut trees to help with conservation efforts. If you are interested in learning how to identify and map the trees please get involved.

> We have started a volunteer network that grows black walnut saplings and plants them in community spaces. If you have permission to plant a tree and want to host a tree planting event please get involved.

You can sign our digital petition and provide your email to get involved at <https://tinyurl.com/bwsign>

Supporters & Partners

@coyotl.macehualli

@ascotillspark

@lalas_song

@saveelephanthill

@elserenocommunitygarden

@elserenocommunitylandtrust

@audubon_debspark

@biocitizen_la

@treepeople_org

@nela_alliance

@lacpacademy

@north_east_trees

@regenerativecollective

@friendsofwalnutcanyon

@mas4la

@cleanairday


@oxy_osuag

@huguez_art

Ecology + Lifecycle



In Spring the trees grow catkins that distribute pollen through wind and insects that land on the small red flowers of other walnut trees. These pollinated red flowers grow into green fruit




In late Summer and into Fall the fruit ripens and darkens into yellow and then black and falls off of the tree.



In Winter the trees lose their leaves and store energy for Spring. The cold winter followed by a warm spring triggers the walnuts to sprout.



After the native ground squirrels, the introduced red squirrels, or scrub jays are done with the walnuts you may find half-shells on the ground.



THE TAKAAPE' WAASHUT TRAIL HIKES

The **Takaape' Waashut** (*Black Walnut / Juglans Californica / Nogales*) tree is native to the shale hillsides of Southern California and is a protected tree in the City of Los Angeles. The tree is listed as endangered due to loss of habitat caused by construction of luxury hillside homes.

The **Northeast Los Angeles Takaape' Waashut Day Coalition** has worked to link together some of the most beautiful walnut woodlands in NELA and connect them in with a single hiking trail.

SEE INSIDE FOR MAP

THE TAKAAPE' WAASHUT TRAIL HIKES

Takaape' Waashut es el nombre Tongva para el nogal negro.. In the En la lengua Tongva **takaape'** es el color azul/verde que se refiere al color de los frutos del nogal en primavera (Fuente: Gabrielino-Tongva Language Committee).

El sendero tiene **4 secciones**. Puedes caminarlos individualmente o todos a la vez. Cada sección tiene alrededor de 3 millas e incluye algo de terreno inestable y aumento de elevación.

1. El Sereno a Happy Valley
2. Flat Top a el Arroyo Seco
3. Mount Washington
4. Debs Park a Elephant Hill

Recomendamos llevar:

- Zapatos cómodos para caminar o para escalar
- Protección solar
- Botella de agua personal reusable
- aperitivos
- Trae a sus amig@s


Por favor respete a l@s vecinos, y recoja toda su basura sin dejar rastro.

Distancia: 12 millas (3 por sección)

Tiempo: 8-10 horas para todo el recorrido (2-3 por sección)

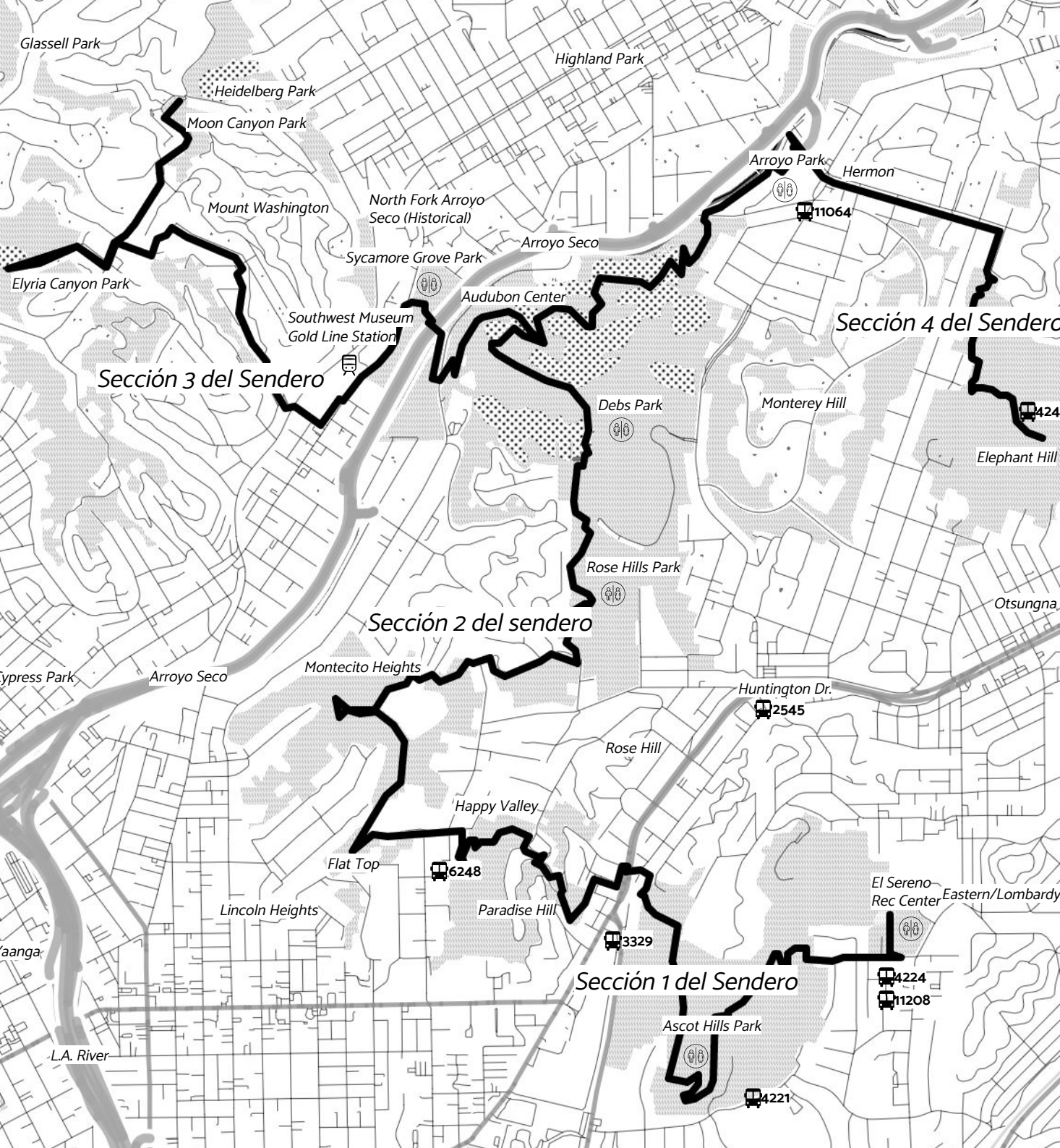
Elevación: 3000' total

 Estacion de tren

 Para de autobus (Stop ID)

 Public Restroom

Escanea codigo para mapa digital
<https://tinyurl.com/bwhikemap>



Participe

En promedio, el Departamento Forestal de la Ciudad de Los Ángeles aprueba un permiso para remover un nogal para desarrollar propiedades **una vez cada 7 días**.

Nuestra coalición reconoce el árbol como un recurso importante y necesario para los residentes, las familias y las comunidades del noreste de Los Ángeles, y como un símbolo de la rica cultura de los pueblos Tongva y Kizh del noreste de Los Ángeles.

> estamos recolectando firmas para una petición a la ciudad con la esperanza de que hagan cumplir la Ordenanza de Protección de Árboles de la Ciudad de los Ángeles y protegen aún más a la especie.

> también estamos pidiendo a los usuarios de iNaturalist en el noreste de los angeles que ayuden a identificar y mapear árboles de nogal negro para ayudar con los esfuerzos de conservación. Si está interesado en aprender a identificar y mapear los árboles, participe.

> hemos iniciado una red de voluntarios que cultivan árboles jóvenes de nogal negro y los planta en espacios comunitarios. Si tiene permiso para plantar un árbol y desea organizar un evento de plantación de árboles, participe.


Puede firmar nuestra petición digital y proporcionar su correo electrónico para participar aquí <https://tinyurl.com/bwsign>

Simpatizantes y aliados

@coyotl.macehualli
@ascothillspark
@lalas_song
@saveelephanthill
@elserenocommunitygarden
@elserenocommunitylandtrust
@audubon_debspark
@biocitizen_la
@treepeople_org

@nela_alliance
@lacpacademy
@north_east_trees
@regenerativecollective
@friendsofwalnutcanyon
@mas4la
@cleanairday
@oxy_osuag
@huguez_art

Ecología + Ciclo de Vida



Después de que las ardillas de tierra nativas, las ardillas rojas introducidas o los arrendajos de matorral hayan terminado con las nueces, es posible que encuentre la mitad de las cáscaras en el suelo.

En primavera, los árboles crecen amentos que distribuyen el polen a través del viento y los insectos que se posan sobre las pequeñas flores rojas de otros nogales. Estas flores rojas polinizadas se convierten en frutos verdes.

A fines del verano y en el otoño, la fruta madura y se oscurece a amarillo y luego a negro y se cae del árbol.

En invierno los árboles pierden sus hojas y almacenan energía para la primavera. El frío invierno seguido de una cálida primavera hace brotar las nueces.



THE TAKAAPE' WAASHUT TRAIL HIKES

El árbol **Takaape' Waashut** (*Black Walnut / Juglans Californica / Nogales*) es nativo de las laderas de arcilla del sur de California y es un árbol protegido en la ciudad de Los Ángeles. El árbol está catalogado como en peligro de extinción debido a la pérdida de hábitat causada por la construcción de casas de lujo en las laderas.

La **Coalición del Día Takaape' Waashut del Noreste de Los Ángeles** ha trabajado para unir algunos de los bosques de nogales más hermosos de NELA y conectarlos con una sola ruta de senderos.

VEA EL MAPA EN LA PARTE DE ADENTRO