

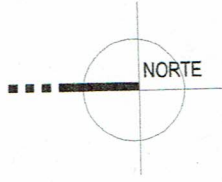
PROYECTO: "CONSTRUCCIÓN DE ALBERGUE ESTUDIANTIL 3ª ETAPA".

LOCALIDAD: SANTIAGO PINOTEPA NACIONAL

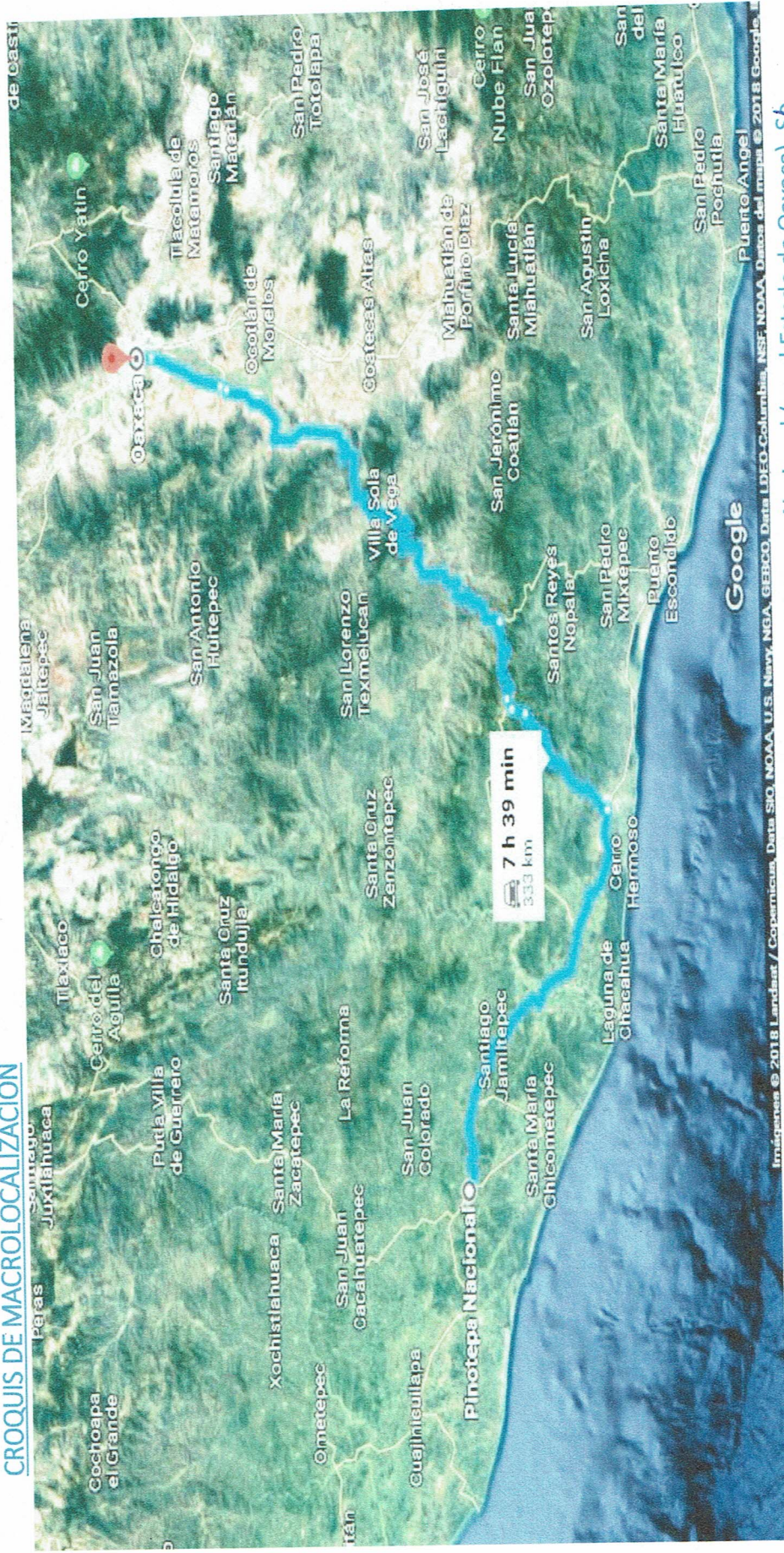
DISTRITO: JAMILTEPEC

MUNICIPIO: SANTIAGO PINOTEPA NACIONAL

REGIÓN: COSTA



CROQUIS DE MACROLOCALIZACIÓN



La localidad de Santiago Pinotepa Nacional está situada en el Municipio de Santiago Pinotepa Nacional (en el Estado de Oaxaca). Se encuentra a 333 km de la ciudad capital Oaxaca, el tiempo estimado del recorrido es de 7 h 39 minutos.

CROQUIS DE MICROLOCALIZACIÓN

D.R.O. ING. JOSÉ LUIS HERNÁNDEZ DÍAZ

REGISTRO: A-2312

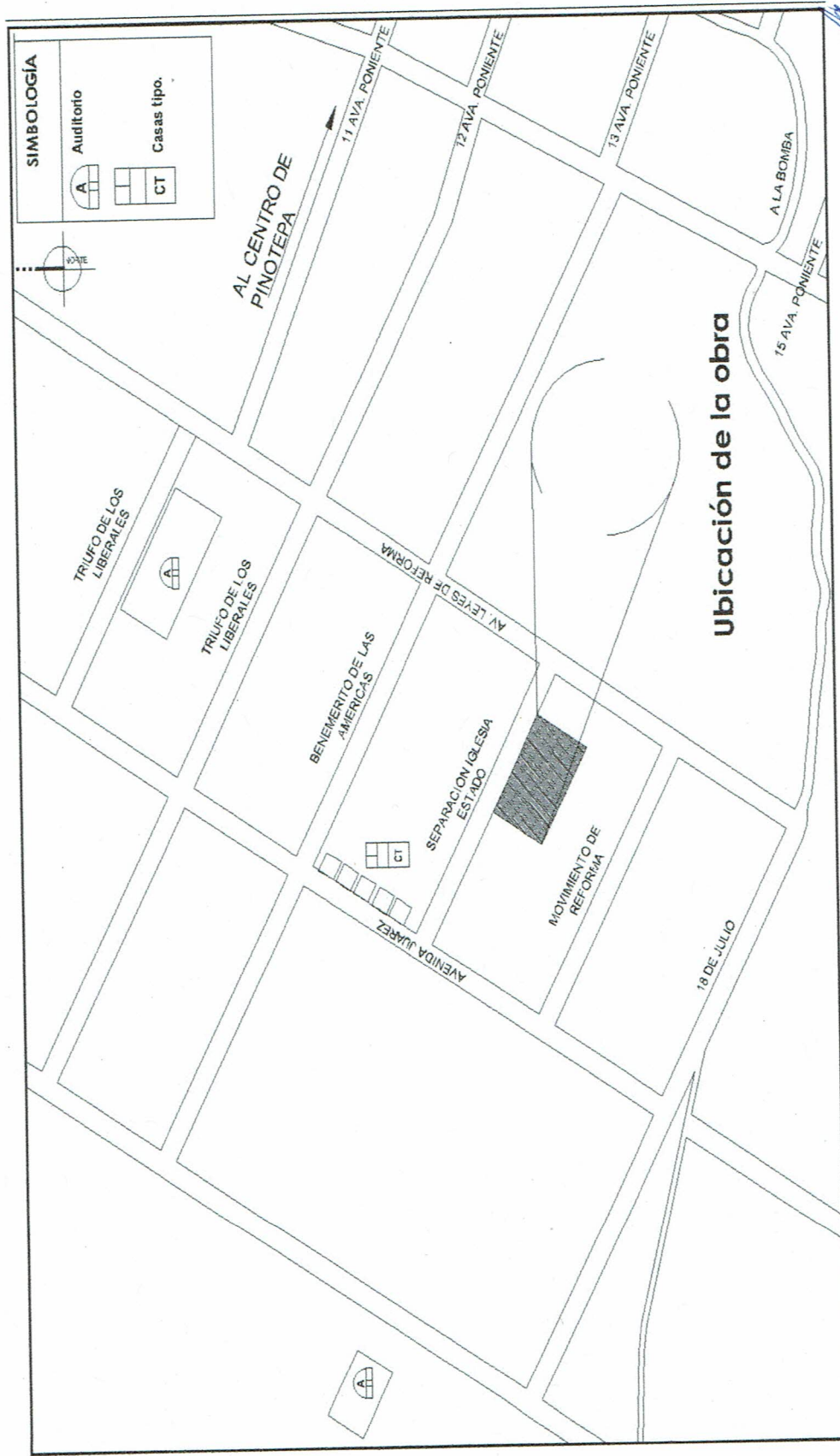
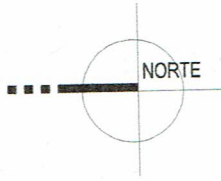
José Luis Hernández Díaz
INGENIERO CIVIL

DIRECTOR RESPONSABLE DEL ODMIA. A-2312-1
CEDULA PROFESIONAL: 6885353

PROYECTISTA: ING. JOSÉ LUIS HERNÁNDEZ DÍAZ
CED. PROF: 6885353

PROYECTO: "CONSTRUCCIÓN DE ALBERGUE ESTUDIANTIL 3ª ETAPA".
LOCALIDAD: SANTIAGO PINOTEPA NACIONAL
MUNICIPIO: SANTIAGO PINOTEPA NACIONAL

DISTRITO: JAMILTEPEC
REGIÓN: COSTA



Ubicación de la obra

Ubicación del predio dentro de la traza urbana de Santiago Pinotepa Nacional.

Macrolocalización del Sitio.

D.R.O. ING. JOSÉ LUIS HERNÁNDEZ DÍAZ

REGISTRO: A-2312-1

José Luis Hernández Díaz
 INGENIERO CIVIL
DIRECTOR RESPONSABLE DE LA OBRA. A - 2312 - I
 CÉDULA PROFESIONAL: 6885353

PROYECTISTA: ING. JOSÉ LUIS HERNÁNDEZ DÍAZ
 CED. PROF: 6885353

PROYECTO: "CONSTRUCCIÓN DE ALBERGUE ESTUDIANTIL 3ª ETAPA".

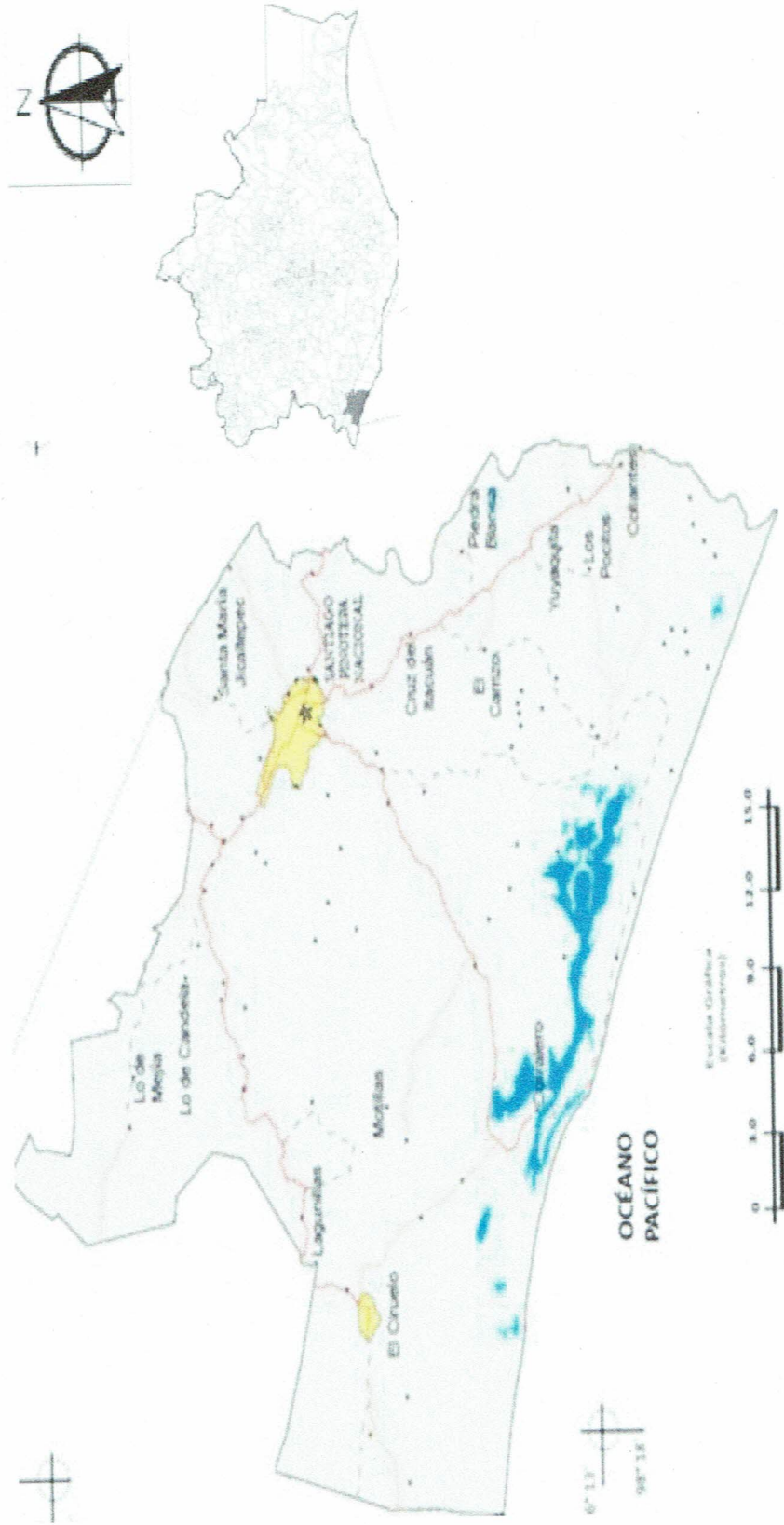
LOCALIDAD: SANTIAGO PINOTEPA NACIONAL

DISTRITO: JAMILTEPEC

MUNICIPIO: SANTIAGO PINOTEPA NACIONAL

REGIÓN: COSTA

El estado de Oaxaca está integrado por 570 municipios, uno de ellos es Santiago Pinotepa Nacional que se localiza en la región popularmente conocida como la Costa y pertenece al distrito de Jamiltepec.



José Luis Hernández Díaz
INGENIERO CIVIL
DIRECTOR RESPONSABLE DEL ODA: A-2312-1
CÉDULA PROFESIONAL: 6885353

D.R.O. ING. JOSÉ LUIS HERNÁNDEZ DÍAZ
REGISTRO: A/2312-1

PROYECTISTA: ING. JOSÉ LUIS HERNÁNDEZ DÍAZ
CED. PROF: 6885353