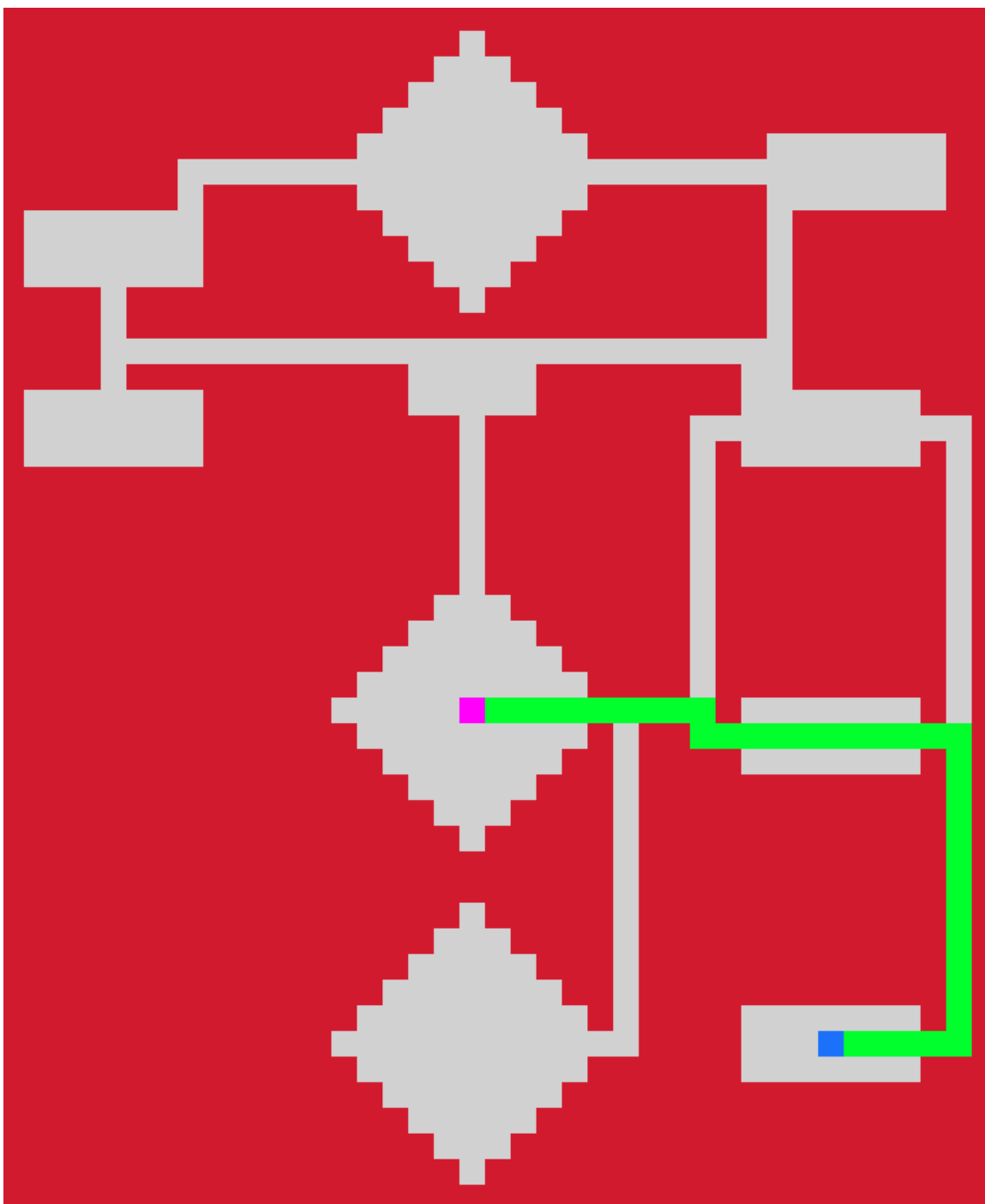


Øving 2

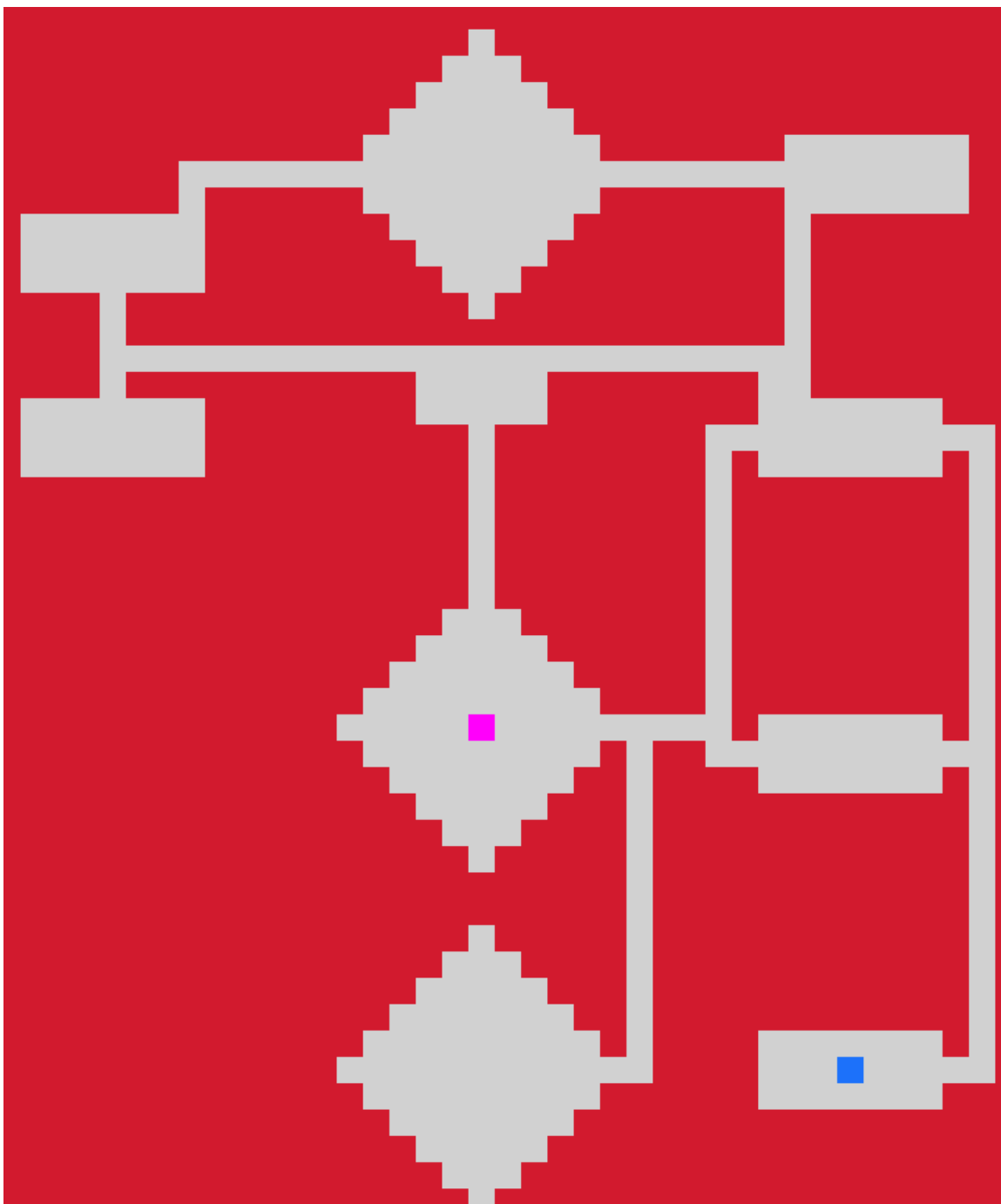
Her er visualisering av veien for alle oppgavene

Task=1

Her er den korteste veien fra Start (i rosa) til Mål (i blå), der den korteste veien er markert med grønn farge for task=1, altså Samfundet_map_1.csv

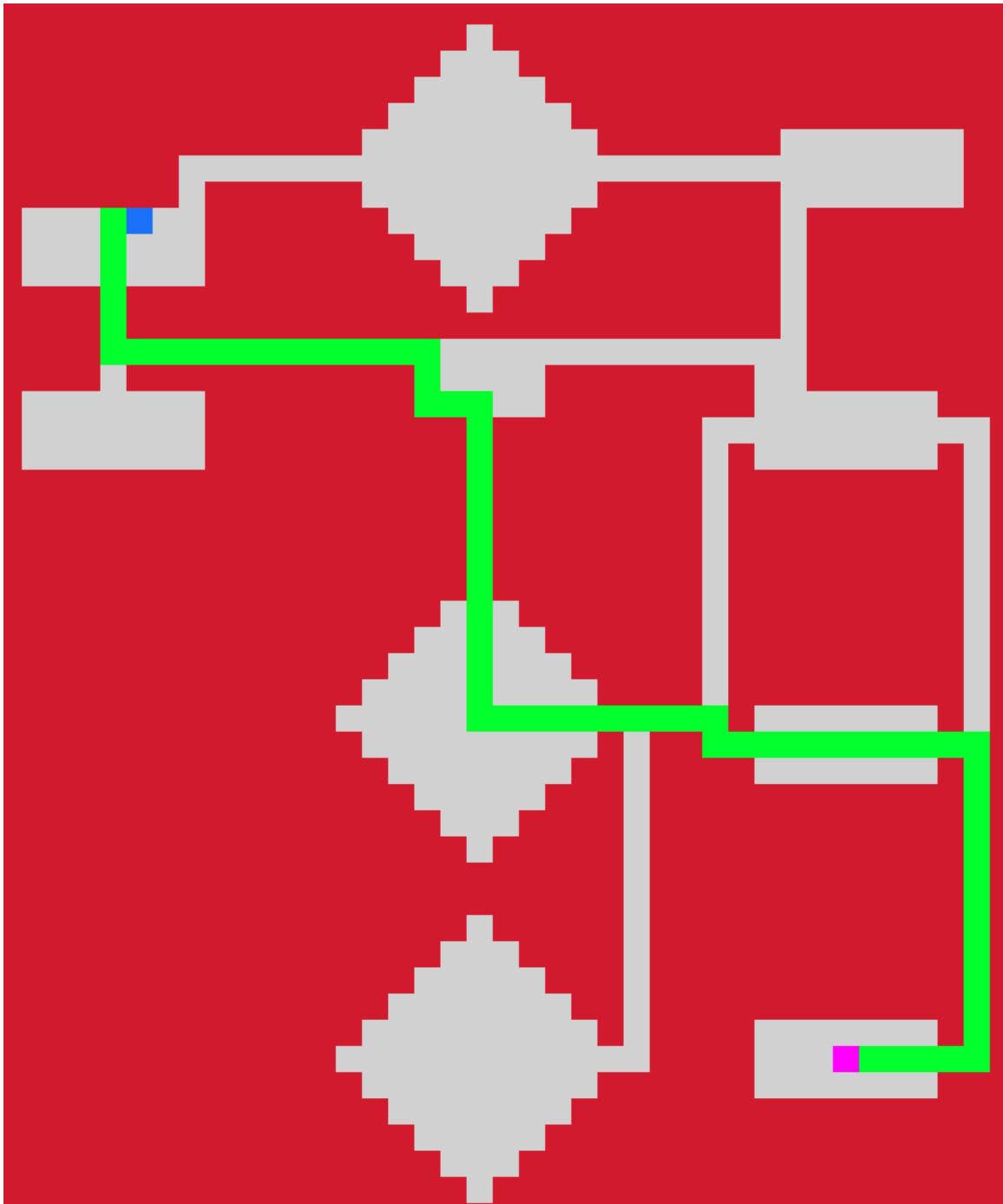


Slik ser kartet ut til vanlig

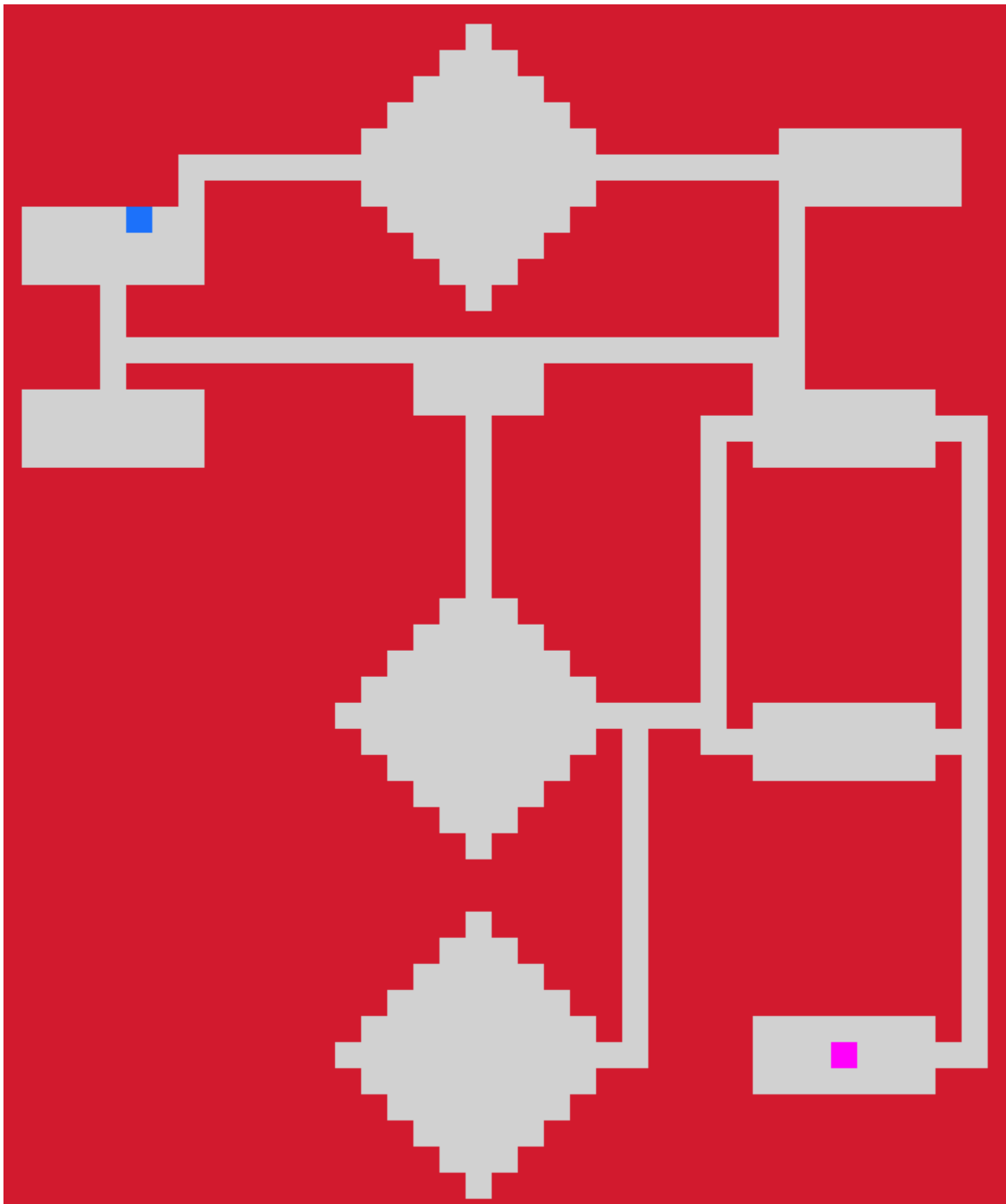


Task=2

Her er den korteste veien fra Start (i blå) til Gaol (i rosa), der den korteste veien er markert med svart farge for task=2, altså Samfundet_map_1.csv

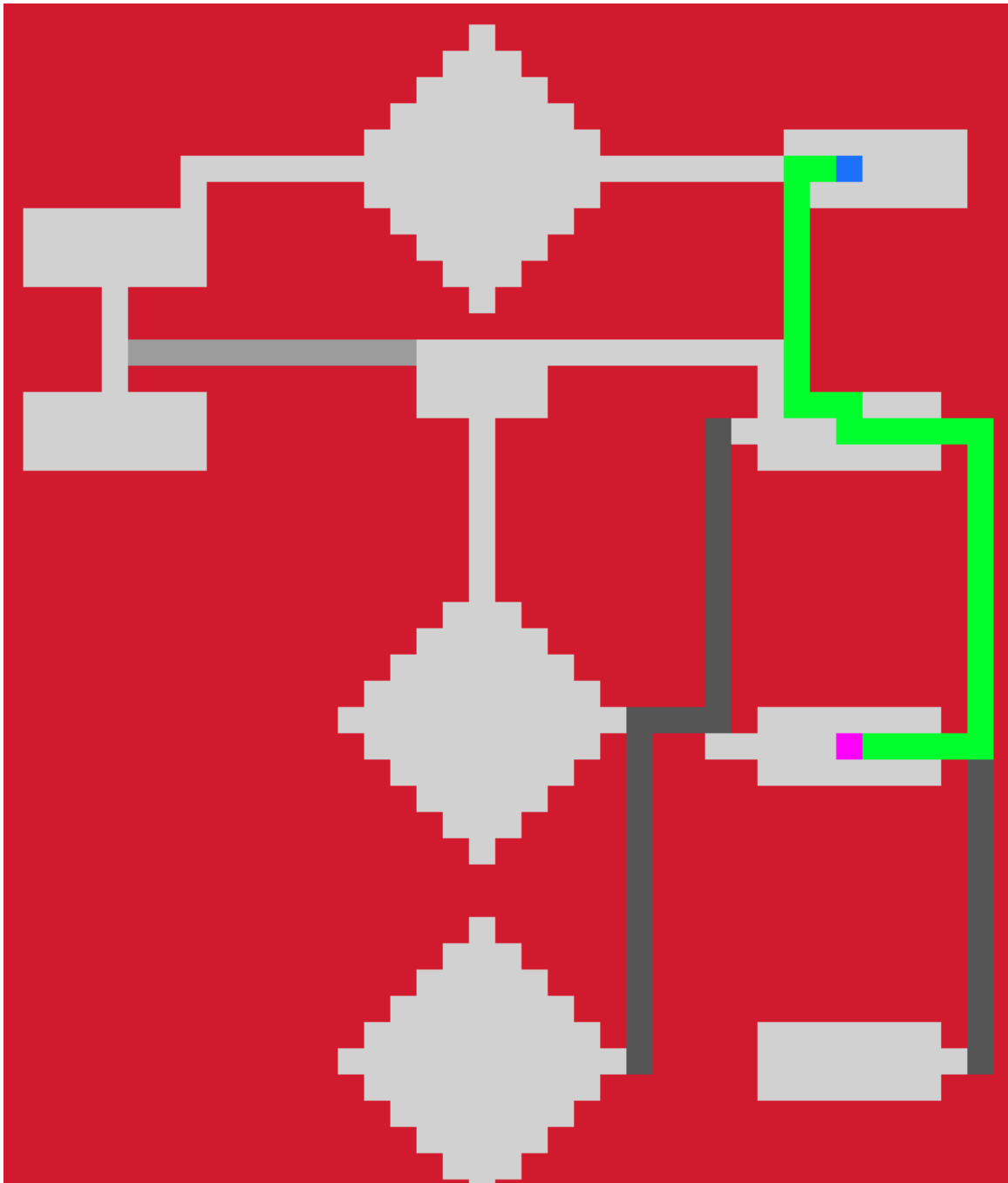


Slik ser kartet ut til vanlig

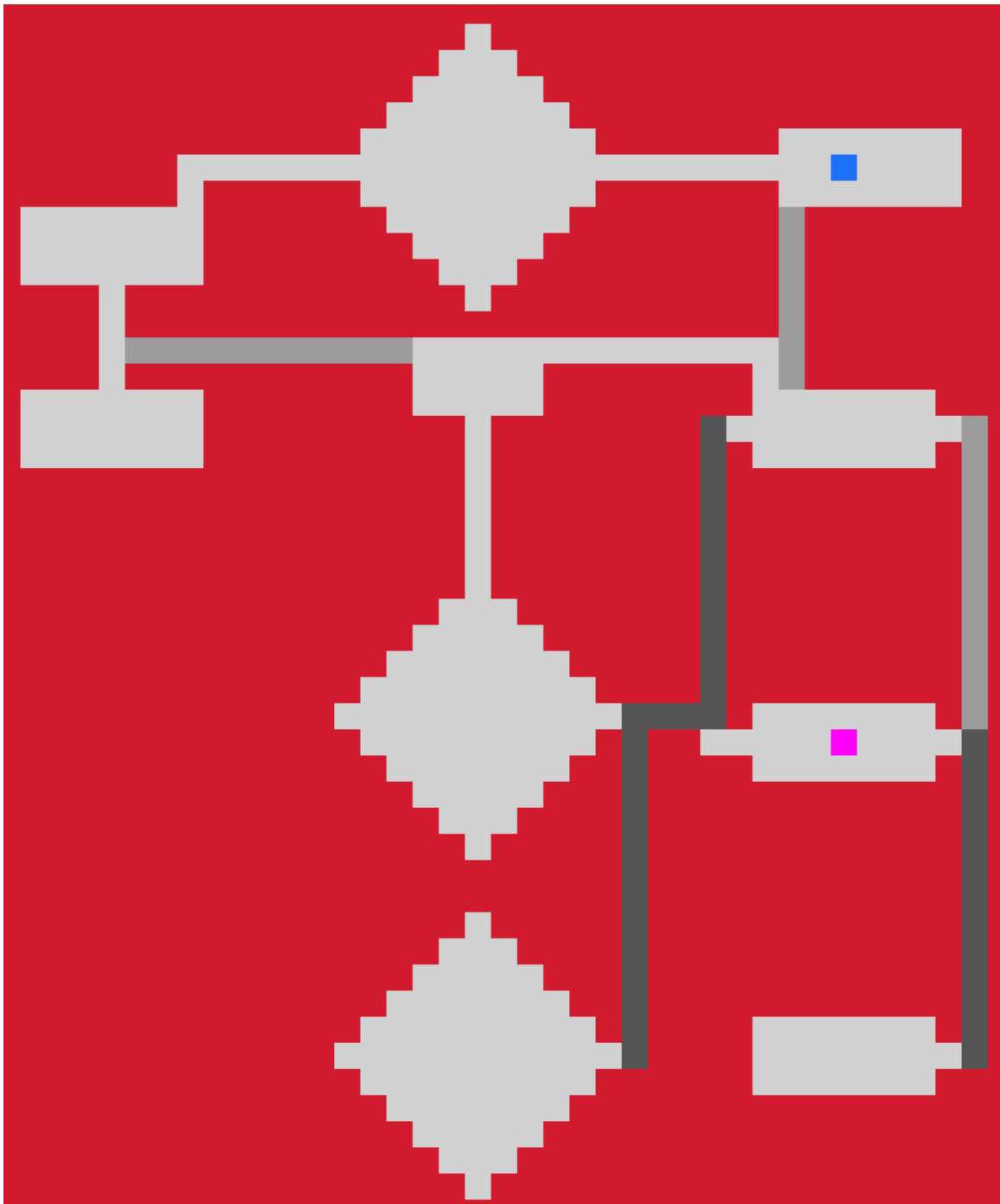


Task=3

Her er den korteste veien fra Start (i rosa) til Gaol (i blå), der den korteste veien er markert med svart farge for task=3, altså Samfundet_map_2.csv

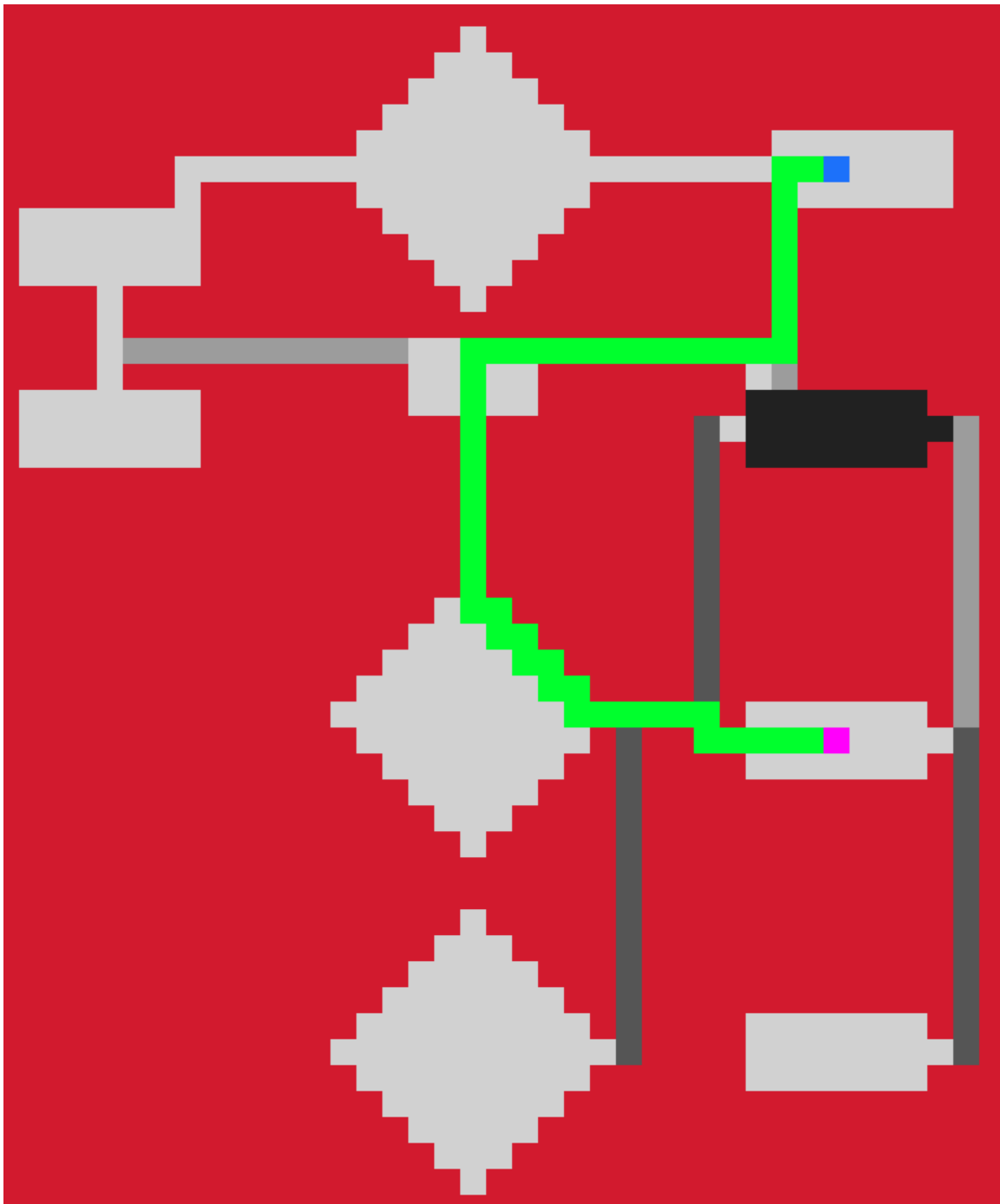


Slik ser kartet ut til vanlig

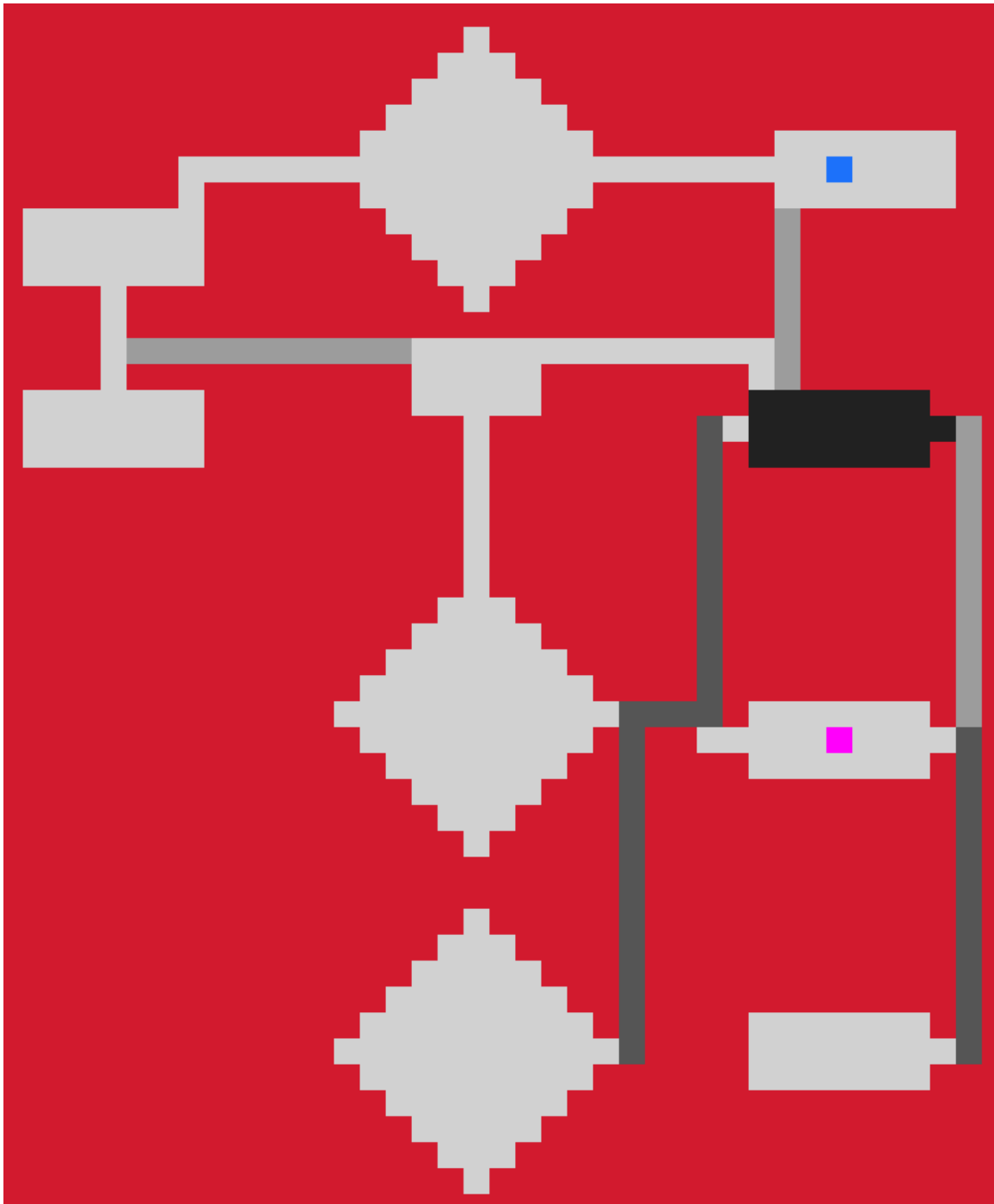


Task=4

Her er den korteste veien fra Start (i rosa) til Gaol (i blå), der den korteste veien er markert med svart farge for task=4, altså Samfundet_map_Edgar_full.csv

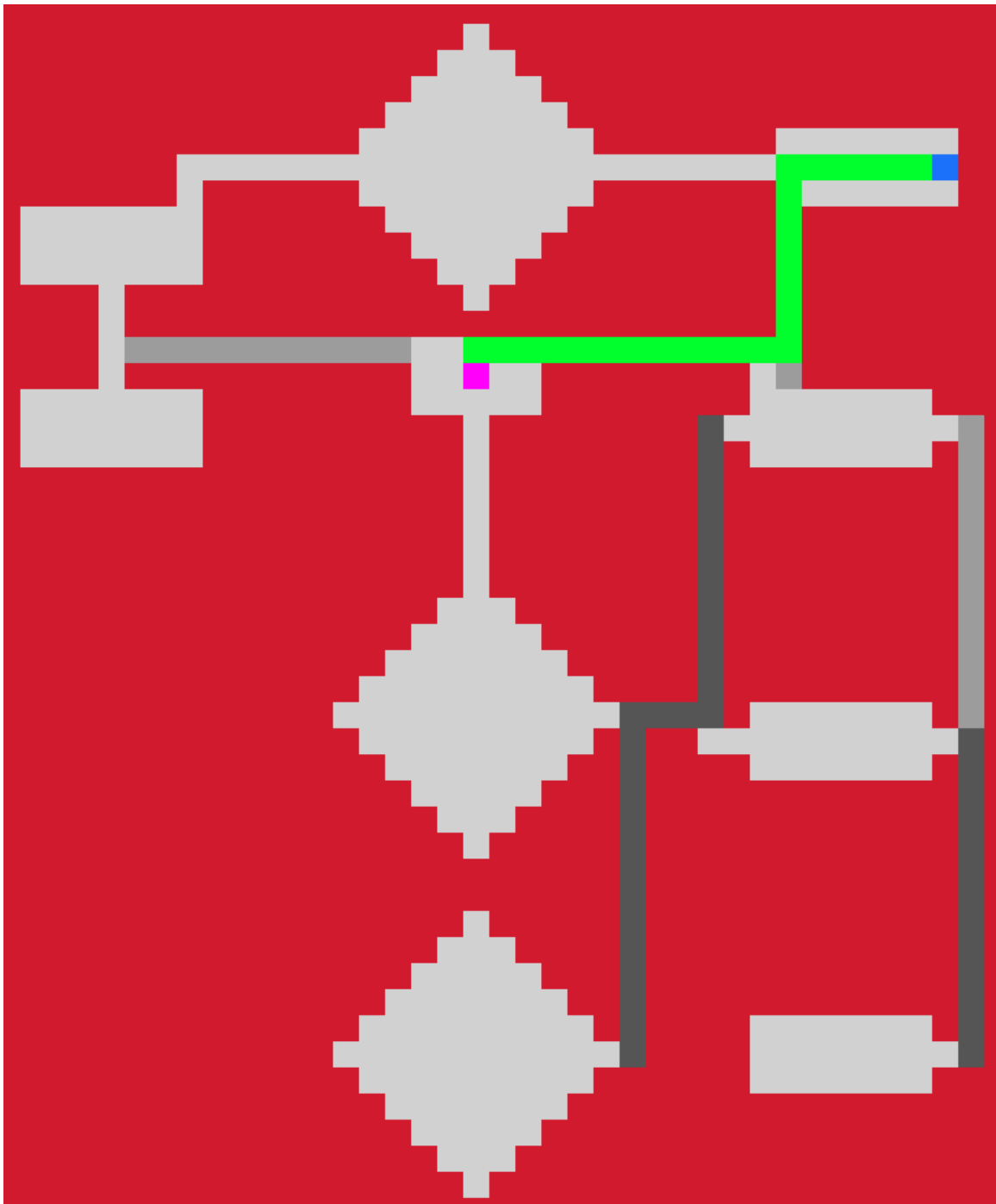


Slik ser kartet ut til vanlig



Task=5

Her er den korteste veien fra Start (i rosa) til Gaol (i blå), der den korteste veien er markert med svart farge for task=5, altså Samfundet_map_Edgar_full.csv



Slik ser det ut til vanlig

