



ভূমি ব্যবস্থাপনা অটোমেশন প্রকল্প

ভূমি মন্ত্রণালয়

ভূমি উন্নয়ন কর ব্যবস্থাপনা সিস্টেম (২য় ভার্সন)


নাগরিক ব্যবহারকারী নির্দেশিকা

সর্বশেষ আপডেট- ২৩-২-২০২৫




ভূমি উন্নয়ন কর

কারিগরি সহায়তায়



সূচিপত্র

১ নাগরিক লগইনঃ	3
২ এলএসজি ড্যাশবোর্ডঃ	4
৩ ভূমিসেবা সমূহঃ	5
৪ ভূমি উন্নয়ন করঃ	5
৫ ভূমি উন্নয়ন কর ড্যাশবোর্ডঃ	6
৬ খতিয়ানঃ	6
৭ হোল্ডিং তালিকাঃ	7
৮ অনলাইন পেমেন্টঃ	7
৯ দাখিলাঃ	8
১০ চালান যাচাইঃ	10
১১ হোল্ডিং ট্রি	11
১২ ক্যালকুলেটরঃ	12
১৩ পেমেন্ট রিকলিশন	13
১৫ আপত্তিঃ	15



১ নাগরিক লগইনঃ

নাগরিক ব্রাউজার ওপেন করে <https://land.gov.bd/> প্রদত্ত লিংক দ্বারা এলএসজি পোর্টালে প্রবেশ করবে।



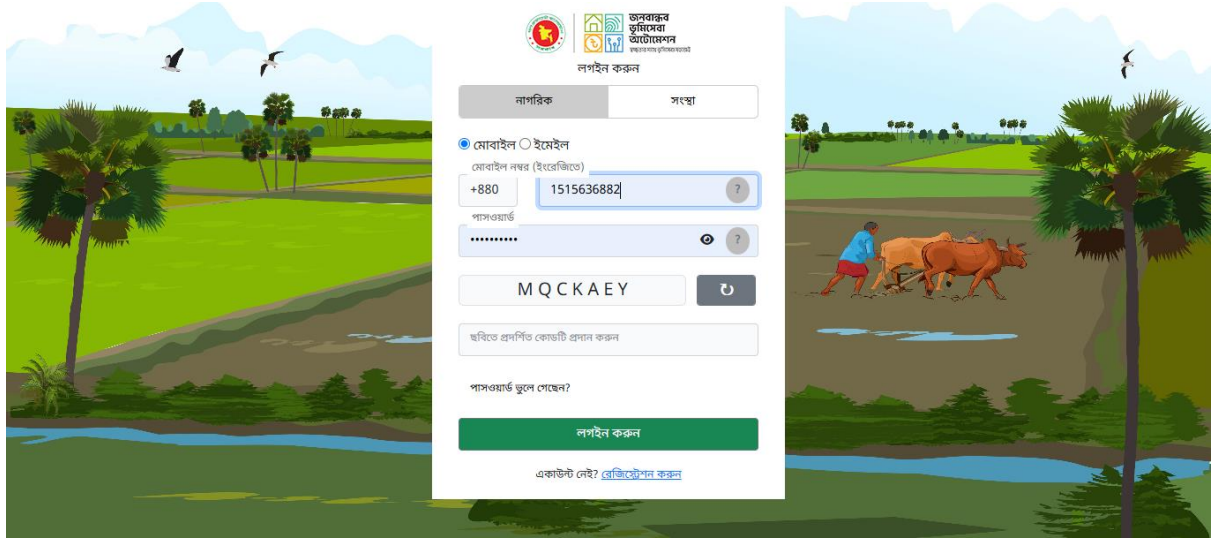
চিত্রঃ-০১ এলএসজি হোমপেজ



চিত্রঃ-০২ এলএসজি হোমপেজ



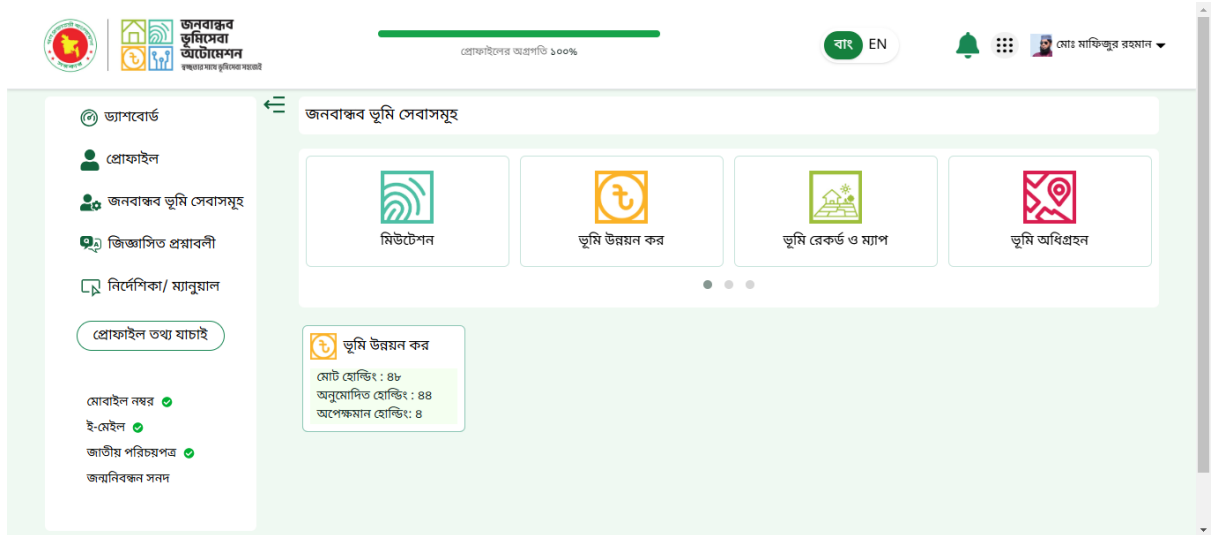
লগইন অপশনে ক্লিক করলে নাগরিকের লগইন ফর্ম পাবেন। নিবন্ধিত মোবাইল নম্বর অথবা ই-মেইল পাসওয়ার্ড ব্যবহার করে লগইন করবে।




চিত্রঃ- লগইন পেজ

২ এলএসজি ড্যাশবোর্ডঃ

লগইন করার পর এলএসজি ড্যাশবোর্ড আসবে।

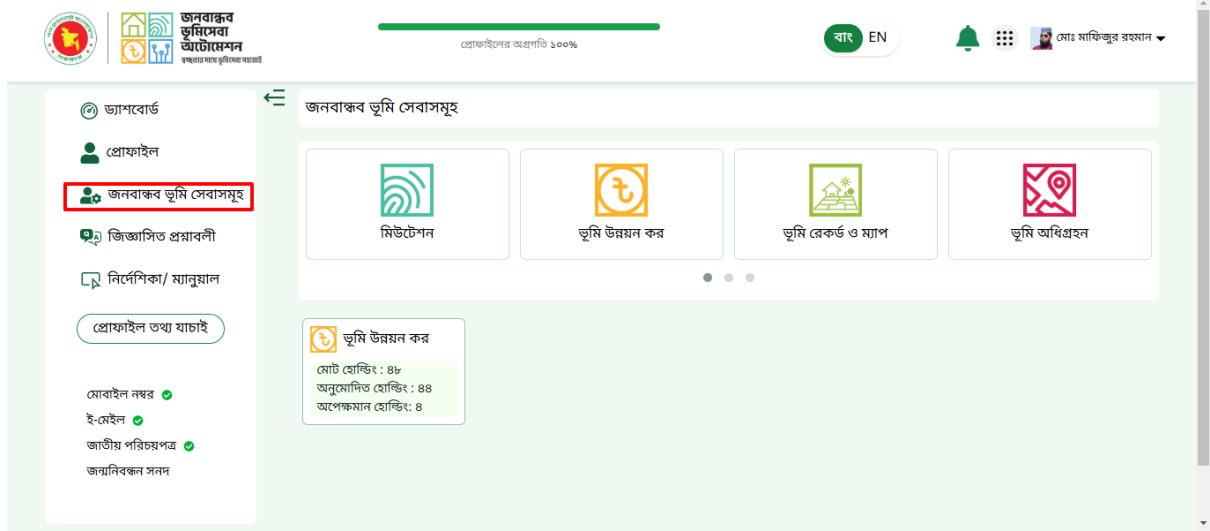


চিত্রঃ- এলএসজি ড্যাশবোর্ড



৩ ভূমিসেবা সমূহঃ

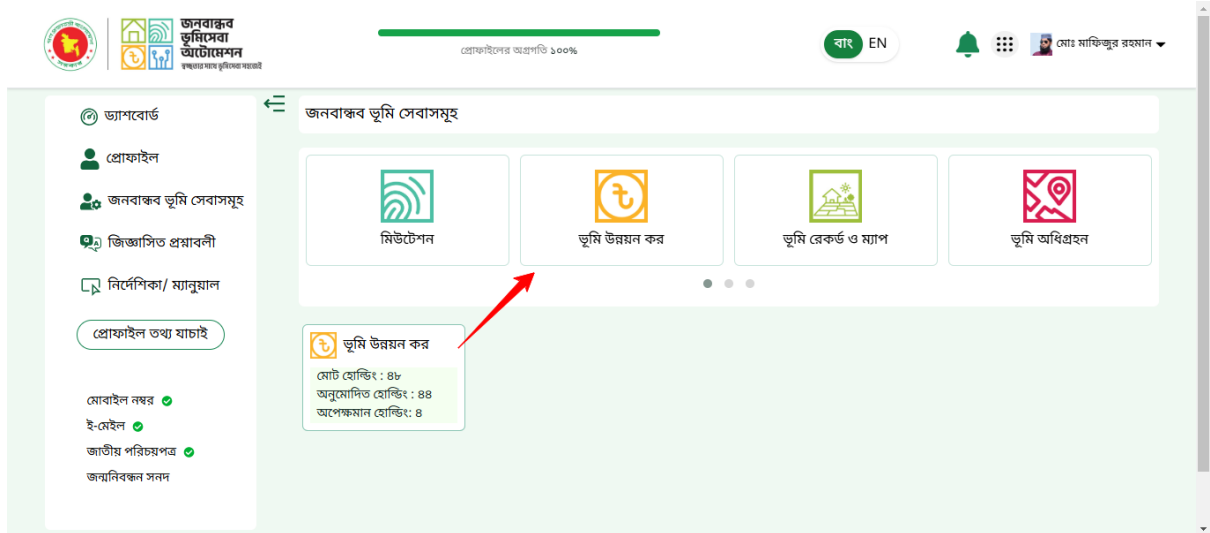
সেবা সমূহতে ক্লিক করে নাগরিক তার প্রয়োজনীয় সেবা গ্রহণের জন্য নির্দিষ্ট সেবা নির্বাচন করতে পারবে।




চিত্রঃ- ভূমিসেবা সমূহ

৪ ভূমি উন্নয়ন করঃ

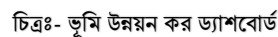
ভূমি উন্নয়ন কর সিস্টেমে প্রবেশ করতে ড্যাশবোর্ড থেকে ভূমি উন্নয়ন কর অপশনে ক্লিক করতে হবে।



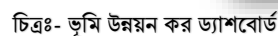
চিত্রঃ- ভূমি উন্নয়ন কর সিস্টেম।



ভূমি উন্নয়ন কর সিষ্টেমে প্রবেশের পর সিষ্টেম সম্পর্কিত সকল অপশন এবং ভূমি মালিকের সর্বমোট হোল্ডিং দাখিলা এবং দাবি দেখতে পাবে।



খতিয়ান অপশনে ক্লিক করে খতিয়ান এর তালিকা এবং “নতুন খতিয়ান তথ্য প্রদান করতে ক্লিক করুন” এ ক্লিক করে খতিয়ানের এর তথ্য প্রদান করে মালিকের ধরন নির্বাচন করে খতিয়ানের আবেদন করতে পারবেন। ওয়ারিশ হিসেবে আবেদন এর জন্য মালিকানা ধরন হতে উওরাধিকার মালিকানা নির্বাচন করে ওয়ারিশ এর তথ্য প্রদান করে খতিয়ানের আবেদন করতে পারবেন।



৭ হোল্ডিং তালিকাঃ

হোল্ডিং তালিকা মেন্যুতে ক্লিক করে নাগরিকের এন.আই.ডি দ্বারা নিবন্ধিত একাউন্টের হোল্ডিং এর তালিকা দেখতে পারবে।

ক্রম	মৌজা	হোল্ডিং নং	খতিয়ান	সর্বশেষ কর পরিশোধের সাল	স্ট্যাটাস	পদক্ষেপ
১	কায়স্থঘাট - ২৩৭	৭	১২	২০২৪ - ২০২৫	পরিশোধিত	👁️ ⚙️
২	কায়স্থঘাট - ২৩৭	২৪২	২৪৫	২০২৪ - ২০২৫	পরিশোধিত	👁️ ⚙️
৩	নদীর উত্তরপাড় - ৩৫	৪৪	৪৫	২০২০ - ২০২১	সৃজিত	👁️ ⚙️
৪	আজিজপুর - ১৫৯	৫১	৫৫	২০২৪ - ২০২৫	পরিশোধিত	👁️ ⚙️
৫	তালতলা - ১৫৮	১১০	১১১	২০২৭ - ২০২৮	পরিশোধিত	👁️ ⚙️
৬	আজিজপুর - ১৫৯	২৪১	২৪১	২০২৪ - ২০২৫	পরিশোধিত	👁️ ⚙️
৭	বাঁমে - ৬১	৩০১১	৩০০৪	২০২৬ - ২০২৭	পরিশোধিত	👁️ ⚙️
৮	খুজগিপুর - ২১৭	৪৮৪৮৬	০	২০২৫ - ২০২৬	পরিশোধিত	👁️ ⚙️
৯	সাদেকপুর - ১২৮	৪৩২০	০	২০২৫ - ২০২৬	পরিশোধিত	👁️ ⚙️
১০	সাদেকপুর - ১২৮	৩৪	১২	২০০৯ - ২০১০	সৃজিত	👁️ ⚙️

চিত্রঃ হোল্ডিং তালিকা


৮ অনলাইন পেমেন্টঃ

হোল্ডিং এর বিস্তারিত অপশনে গেলে অনলাইন পেমেন্ট বাটন পাবে, পেমেন্ট গেটওয়ে নির্বাচন করে ভূমি উন্নয়ন কর পরিশোধ করবে।

পেমেন্ট (এস.এস.জি)

পেমেন্ট মাধ্যম নির্বাচন করুন

চিত্রঃ- অনলাইন পেমেন্ট



৯ দাখিলাঃ

ভূমি উন্নয়ন কর পরিশোধ সম্পন্ন হলে দাখিলা অপশনে পেমেন্টকৃত হোল্ডিং এর দাখিলার রসিদ পেয়ে যাবে।

দাখিলা রসিদের বিস্তারিত তথ্য দেখতে বিবরণ বাটন ক্লিক করতে হবে।

ভূমি উন্নয়ন কর

ড্যাশবোর্ড
খতিয়ান
হোল্ডিং
দাখিলা
চালান যাচাই
পেমেন্ট বিবরণ
হোল্ডিং অনুসন্ধান
ক্যালকুলেটর
আপত্তি
নির্দেশিকা/ ম্যানুয়াল
ডিজিটাল প্রায়শ্চিত্ত

দাখিলা তথ্যাবলী

ক্রম	হোল্ডিং নং	দাখিলা নং	আদায়	তারিখ	বিবরণ	পেমেন্টের বিবরণ
১	৯৪০/১	৫৮৮০২৪০২৬০৯৯	৪৪	২০২৪-০৭-০৮	বিবরণ	পেমেন্টের বিবরণ
২	৮৬৮/১	৫৮৮০২৪০২৬০৯৯	৩০	২০২৪-০৭-০৮	বিবরণ	পেমেন্টের বিবরণ
৩	৪০২১	৫৮৮০২৪০২৬০৯৫	১৬০	২০২২-০৬-২০	বিবরণ	পেমেন্টের বিবরণ
৪	৪০২১	৫৮৮০২৪০২৬০৯৬	১৬০	২০২৪-০৫-২০	বিবরণ	পেমেন্টের বিবরণ
৫	৪০২১	৫৮৮০২৪০২৬০২১	১৯৯	২০২৪-০৭-০৪	বিবরণ	পেমেন্টের বিবরণ
৬	১২২৮	৫৮৮০২৪০২৬০২০	২০	২০২৪-০৭-০৪	বিবরণ	পেমেন্টের বিবরণ
৭	৬৬৬৬২৬	০	৮৪৬	২০২৪-১০-১৭	বিবরণ	পেমেন্টের বিবরণ
৮	৬৬৬৬০৪	০	২৮৪	২০২৪-১০-১৫	বিবরণ	পেমেন্টের বিবরণ
৯	১০৬৬৬	০	১১৫০৭৬	২০২৪-১০-১৭	বিবরণ	পেমেন্টের বিবরণ
১০	৭৮৭৬	০	৭০	২০২৪-১০-১৯	বিবরণ	পেমেন্টের বিবরণ

বাংলাদেশ ফরম নং ১০৭৭ (সংশোধিত)

ভূমি উন্নয়ন কর পরিশোধ রসিদ (অনুলেখ ৩৯২ স্টম্প)

(পরিশিষ্ট: ৩৬)

ক্রমিক নং: ৮১৭২২৪০০০১৫৭

নিম্ন কন্ট্রোলেশন / পৌর/ইউনিয়ন ভূমি অফিসের নাম : উমরপুর ইউনিয়ন ভূমি অফিস

মৌজার ও জে. এল. নং: খতিয়ান - ১৬০ উপজেলা / থানা : পূর্বা মেলা: রাজশাহী

২ নং রেজিস্টার অনুযায়ী হোল্ডিং নম্বর : ২৭০

খতিয়ান নং: ২৭০

খতিয়ানের বিবরণ

ক্রম	খতিয়ানের নাম	খতিয়ানের আংশ
১	এম এ হাফিজ	১

খতিয়ান বিবরণ

ক্রম	নাম নং	খতিয়ান প্রকার	খতিয়ান পরিমাণ (শতক)
১	২৭০	বাড়ি(আবাসিক)	২০

আদায়ের বিবরণ

দিন বৎসরের উত্তর	পঞ্চ দিন বৎসরের	বৎসরের সুদ ও	মূল	মোট	মোট	মোট	মন্তব্য
বকেয়া	বকেয়া	অভিসংগ	দরি	দরি	আদায়	বকেয়া	
০	২০০	০৮	২০০	৩০৮	১০	৩২৮	

সর্বমোট (কম্বাইন): মূল টাকা মাত্র :

চালান নং :
তারিখ : ১৫, আশ্বিন ১৪৩০
২৮ ফেব্রুয়ারি, ২০২৪

এই দাখিলা ইলেক্ট্রনিকভাবে তৈরি হয়েছে,
কোনো স্বাক্ষর প্রয়োজন নেই।



চিত্রঃ- দাখিলার রসিদ



এবং পেমেন্ট এর বিবরণ দেখার জন্য পেমেন্ট এর বিবরণ বাটন টি ক্লিক করতে হবে।

PDF

প্রিন্ট

গণপ্রজাতন্ত্রী বাংলাদেশ সরকার

ভূমি উন্নয়ন কর ব্যবস্থাপনা সিস্টেম

undefined, undefined, undefined, o

পেমেন্টের বিবরণ

১১/৩/২০২৪ ৪:০২:৩৫

হোল্ডিং নং	৯৪০/১
ব্যাচ পেমেন্ট রেফারেন্স	০
রিকোয়েস্ট আইডি	২৪০৭১৬৭২১৬৮৮
ট্রানজেকসন আইডি	BG৮৪WBV২৮০
দাখিলা নম্বর	৫৮৮০২৪০২৬০৮৯

১০ ৭৮৭৬ ০ ৭০ ২০২৪-১০-১৯

বিবরণ

চিত্রঃ- পেমেন্ট এর বিবরণ



১০ চালান যাচাইঃ

হোল্ডিং এর বিস্তারিততে অনলাইন পেমেন্ট অপশনে ক্লিক করে এ-চালান ওটিসি অপশন নির্বাচন করে ই-পেমেন্ট অপশনে ক্লিক করলে একটি ট্র্যাকিং নাম্বার জেনারেট হবে। এই ট্র্যাকিং নাম্বারের মাধ্যমে ব্যাংক হতে ভূমি উন্নয়ন কর পরিশোধ করে দিবে।




অপব্যক্ত
ভূমিগোচর
আইডি নম্বর
আমার ভোটাধিকার কার্ড

ট্রানজিক্ট আইডি : 25021917353

পরিমাণ : ৳ 3127

পেমেন্ট মাধ্যম নির্বাচন করুন



নগদ



bKash



রকর



OTC চালান



চালান

পরবর্তী

ভূমির নির্দিষ্ট সেবায়, 3127 টাকা পরিশোধ করতে এ-চালান ওটিসিতে 2425-0026023305 ট্রেকিং নম্বরটি ব্যবহার করুন। [Close](#)

ড্যাশবোর্ড

খতিয়ান

হোল্ডিং ভালিকা

মালিকানা

পেমেন্ট বিবরণ

পেমেন্ট রিকলিপসন

চালান যাচাই

প্রতিনিধির পেমেন্ট

ক্যালকুলেটর

আপত্তি

সফিক্স একাউন্ট

চালান যাচাই

☒ এটিসি (চালান)

☐ ব্যাংক চালান

হোল্ডিং নং *

হোল্ডিং নং নির্বাচন করুন

ট্রান্সেকশন নং *

ট্রান্সেকশন নং

টাকার পরিমাণ *

টাকার পরিমাণ

তারিখ *

mm/dd/yyyy


প্রেরণ

চিত্রঃ ট্রেকিং নাম্বার জেনারেট

ব্যাংক থেকে পেমেন্ট প্রক্রিয়া সম্পন্ন করলে নাগরিকের একাউন্টে চালান যাচাই অপশনে ক্লিক করলেই দাখিলার রসিদ চলে আসবে।


[illegible]





চিত্রঃ চালান যাচাই ও দাখিলা গ্রহণ






১১ হোল্ডিং ট্রি








হোল্ডিং ট্রি দেখার জন্য নাগরিককে হোল্ডিং অপশন হতে হোল্ডিং ট্রি বাটনে ক্লিক করতে হবে। হোল্ডিং ট্রি বাটনে ক্লিক করে বিস্তারিত দেখতে পাবেন।

 ভূমি উন্নয়ন কর

 মোঃ মাকিজুর রহমান




হোল্ডিং তথ্যাবলী (৫০)

ক্রম	মৌজা	হোল্ডিং নং	খতিয়ান	সর্বশেষ কর পরিশোধের সাল	স্ট্যাটাস	পদক্ষেপ
১	কায়স্থঘাট - ২০৭	৭	১২	২০২৪ - ২০২৫	পরিশোধিত	 
২	কায়স্থঘাট - ২০৭	২৪২	২৪৫	২০২৪ - ২০২৫	পরিশোধিত	 
৩	নদীর উত্তরপাড় - ৩৫	৪৪	৪৫	২০২০ - ২০২১	সুজিত	 
৪	আজিজপুর - ১৫৯	৫১	৫৫	২০২৪ - ২০২৫	পরিশোধিত	 
৫	তালতলা - ১৫৮	১১০	১১১	২০২৭ - ২০২৮	পরিশোধিত	 
৬	আজিজপুর - ১৫৯	২৪১	২৪১	২০২৪ - ২০২৫	পরিশোধিত	 
৭	বাইম - ৬১	৩৩১১	৩৩০৪	২০২৬ - ২০২৭	পরিশোধিত	 
৮	খুজগিপুর - ২১৭	৪৮৪৮৬	০	২০২৫ - ২০২৬	পরিশোধিত	 
৯	সাদেকপুর - ১২৮	৪০২০	০	২০২৫ - ২০২৬	পরিশোধিত	 
১০	সাদেকপুর - ১২৮	৩৪	১২	২০০৯ - ২০১০	সুজিত	 

হোল্ডিং ট্রি

খালেদা বেগম
মৌজা : বরকতপুর ১৮৩
হোল্ডিং নং : ৩১৭
খতিয়ান নং : ৩১৯
জমির পরিমাণ : -৯৩ শতাংশ

মোঃ শামীম খান
মৌজা : বরকতপুর ১৮৩
হোল্ডিং নং : ৫৬৭৪
খতিয়ান নং : ৫৬৭৪
জমির পরিমাণ : ১০০ শতাংশ

চিত্র-২০ হোল্ডিং ট্রি



১২ ক্যালকুলেটরঃ

এলাকা ভিত্তিক ভূমি উন্নয়ন করের পরিমাণ জানতে ক্যালকুলেটর অপশনে ক্লিক করে প্রয়োজনীয় তথ্য দিয়ে ফলাফল বাটনে ক্লিক করলে ভূমি উন্নয়ন করের প্রজ্ঞাপন ভিত্তিক ভূমি উন্নয়ন করের পরিমাণ দেখা যাবে।

ড্যাশবোর্ড

খতিয়ান

হোল্ডিং

দাখিলা

চালান যাচাই

পেমেন্ট বিবরণ

হোল্ডিং অনুসন্ধান

ক্যালকুলেটর

আপত্তি

নির্দেশিকা/ ম্যানুয়াল

জিজ্ঞাসিত প্রশ্নাবলী

উপজেলা নির্বাচন করুন

অফিস

আফস নির্বাচন করুন

মৌজা

মৌজা নির্বাচন করুন

☐ কৃষি জমি ২৫ বিঘার উর্ধ্বে?

ক্রমিক	দাগ নং	ব্যবহৃত শ্রেণী	পরিমাণ (শতক)	শুরু সাল	শেষ সাল	যোগ করুন	অ্যাকশন
১		নির্বাচন		নির্বাচন করুন	নির্বাচন করুন		

ফলাফলের জন্য ক্লিক করুন

পিডিএফ ডাউনলোড করুন

আরও দাগ যোগ করতে পাশের "আরও" বাটনে ক্লিক করুন

আরও

ড্যাশবোর্ড

খতিয়ান

হোল্ডিং

দাখিলা

চালান যাচাই

পেমেন্ট বিবরণ

হোল্ডিং অনুসন্ধান

ক্যালকুলেটর

আপত্তি


নির্দেশিকা/ ম্যানুয়াল

জিজ্ঞাসিত প্রশ্নাবলী

ফলাফল

ক্রমিক	দাগ নং	নির্দেশিকা-প্রজ্ঞাপন, সময়কাল এবং করের হার প্রতি শতাংশ	ব্যবহৃত শ্রেণী	পরিমাণ (শতাংশ)	শুরু সাল-শেষ সাল	বছর	হাল দারি	দারি (গ x ও x ছ)	জরিমানা (৬.২৫%)	মোট (টাকা) (৬.২৫%)	
১	১০	(প্রজ্ঞাপন-৫১১২০১৫-২০২৪)-আবাসিক ও অন্যান্য কাজে ব্যবহৃত জমির ভূমি উন্নয়ন করের হার ১০.০০ টিকা।	আবাসিক	১০	২০১৯-২০২৪	৬	১০০	৬০০	৯৩.৭৫	৬৯৩.৭৫	
সর্বমোট (টিকা)									৬০০	৯৩	৬৯৩

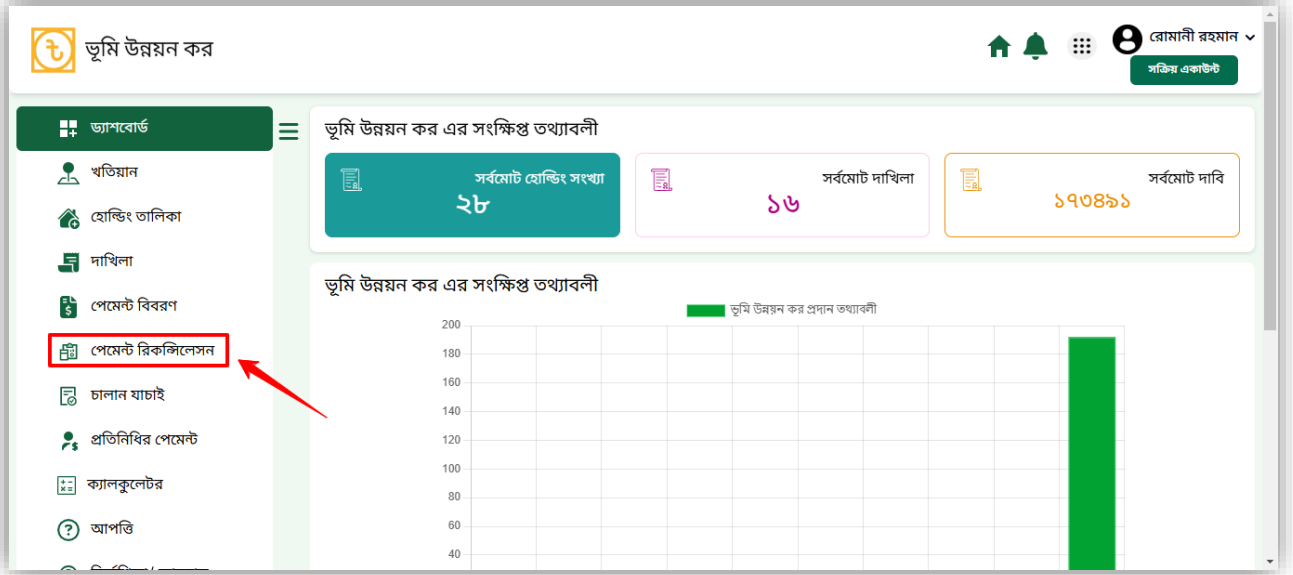
চিত্রঃ ২১ ক্যালকুলেট



১৩ পেমেন্ট রিকপিলেশন

খাপ-১

একজন নাগরিক/ সংস্থা ভূমি উন্নয়ন কর সিস্টেমে লগইন করে পেমেন্ট রিকপিলেশন অপশন পাবেন।



খাপ ২

পেমেন্ট রিকপিলেশন অপশনে প্রবেশ করে, হোল্ডিং নম্বর, ট্রানজেকশন নং, টাকার পরিমান, তারিখ প্রদান করে প্রেরন করুন বাটনে ক্লিক করার পর দাখিলা পেয়ে যাবেন।

ভূমি উন্নয়ন কর

ড্যাশবোর্ড

খতিয়ান

হোল্ডিং তালিকা

দাখিলা

পেমেন্ট বিবরণ

পেমেন্ট রিকপিলেশন

চালান যাচাই

প্রতিনিধির পেমেন্ট

ক্যালকুলেটর

আপত্তি

পেমেন্ট রিকপিলেশন

হোল্ডিং নং:

ট্রানজেকশন নং:

টাকার পরিমাণ:

তারিখ:

প্রেরণ

বঙ্গদেশের স্বতন্ত্রতা দিৱস ১০৭৭ (সংশোধিত)

ভূমি উন্নয়ন কর পরিশোধ রসিদ (অনুচ্ছেদ ৩৯২ ইউআর)

সিটি কর্পোরেশন/ পৌর/ ইউনিয়ন ভূমি অফিসের নাম: সারগতিয়া ইউনিয়ন ভূমি অফিস

মৌজার নাম ও রে. এর. নং: উপজেলা/থানা: জেলা:

২ নং জেক্টর অনুযায়ী হোল্ডিং নম্বর:

খতিয়ান নং:

মালিকের বিবরণ

ক্রম	মালিকের নাম	মালিকের ছাপ
১		

জমির বিবরণ

ক্রম	সাপ নং	জমির প্রাপ্তি	জমির পরিমাণ (শতক)
১		স্বত্বাধীনে	

সর্বমোট জমি (শতক)

১০

চিত্রঃ পেমেন্ট রিকপিলেশন



১৪ প্রতিনিধি পেমেন্ট

কোন হোল্ডিং এর পেমেন্ট প্রতিনিধি হিসেবে পেমেন্ট করার জন্য প্রতিনিধি পেমেন্ট অপশনে প্রবেশ করে হোল্ডিং এর বিস্তারিত তথ্য দিয়ে অনুসন্ধান করে বিস্তারিত অপশনে প্রবেশ করে প্রতিনিধি পেমেন্ট এর আবেদন করতে পারবেন এবং ইউনিয়ন ভূমি সহকারী কর্মকর্তা অনুমোদন প্রদান করলে পেমেন্ট সম্পন্ন করতে পারবে।

চিত্রঃ প্রতিনিধি পেমেণ্ট



১৫ আপত্তিঃ

প্রাপ্ত হোল্ডিং এ কোন তথ্য ভুল থাকলে হোল্ডিং এর বিস্তারিততে প্রবেশ করে হোল্ডিং নিয়ে কোনো অভিযোগ প্রয়োজনীয় সকল তথ্য দিয়ে আবেদন করবে।

ড্যাশবোর্ড

খতিয়ান

হোল্ডিং

দাখিলা

চালান যাচাই

পেমেন্ট বিবরণ

প্রতিনিধির পেমেন্ট

ক্যালকুলেটর

আপত্তি

নির্দেশিকা/ ম্যানুয়াল

জিজ্ঞাসিত প্রশ্নাবলী

হোল্ডিং তথ্য (হোল্ডিং ট্র্যাকিং)

জমি সংক্রান্ত সাধারণ তথ্যাবলী

হোল্ডিং নিয়ে কোনো অভিযোগ থাকলে [ক্লিক করুন](#)

জেলা
সিলেট

উপজেলা/সার্কেল
বালাপাড়া

মৌজা
খুজসিপুর - ২১৭

হোল্ডিং নং
১০১

জমির কর

জমির তথ্যাবলী

সর্বশেষ কর পরিশোধের সাল: ১৯৯৯-২০০০

বকেয়া কর বছর: ২৫

বকেয়া দাবি: ০ টাকা

বকেয়া দাবির জরিমানা: ০ টাকা

হাল দাবি: ০ টাকা

সর্বমোট দাবি: ০ টাকা [ক্যালকুলেশন বিস্তারিত](#)

মালিকের নাম	মালিকের পিতার নাম	মালিকের মোবাইল	মালিকের অংশ
মোঃ মেহেদী হাসান ফারহান	তাজ উদ্দিন	০১৮০৯৫৭১৮৬৮	১

ড্যাশবোর্ড

খতিয়ান

হোল্ডিং

দাখিলা

চালান যাচাই

পেমেন্ট বিবরণ

হোল্ডিং অনুসন্ধান

ক্যালকুলেটর

আপত্তি

নির্দেশিকা/ ম্যানুয়াল

জিজ্ঞাসিত প্রশ্নাবলী

আপত্তি ও অভিযোগ দাখিল ফরম

জমি সংক্রান্ত সাধারণ তথ্যাবলী

অভিযোগকারী নাম
খন্দকার ওয়াইদুজ্জামান

মোবাইল নম্বর
০১৬২১৮২১২৪৮

অভিযোগ তথ্যাবলী

অভিযোগের বিষয় *
অভিযোগের বিষয় নির্বাচন করুন

অভিযোগের বিস্তারিত *
অভিযোগের বিস্তারিত

সংযুক্তি *
ডকুমেন্ট সংযুক্তি

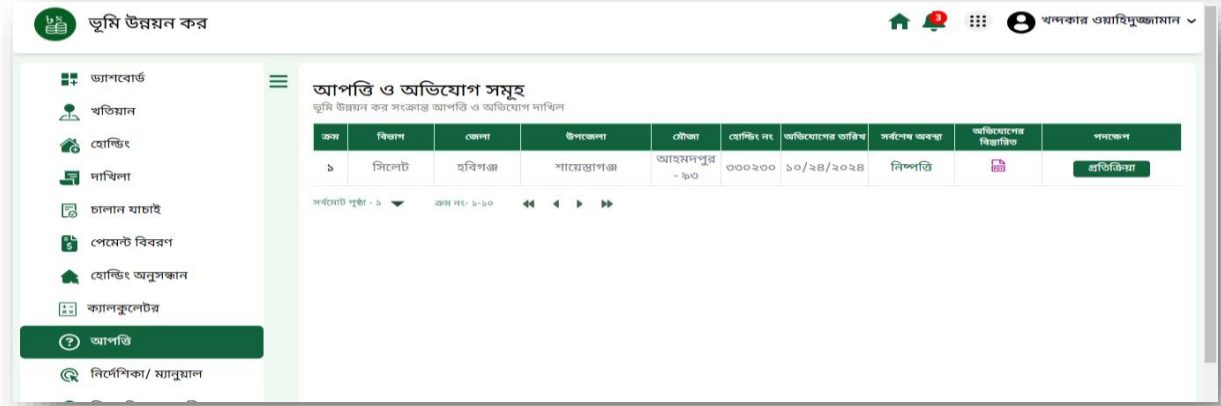
সংযুক্তি আবেদনকারী ফাইলের টাইপ .jpg, .jpeg, .png, .pdf, .doc, .docx ফাইলের সাইজ 2MB

আবেদন করুন

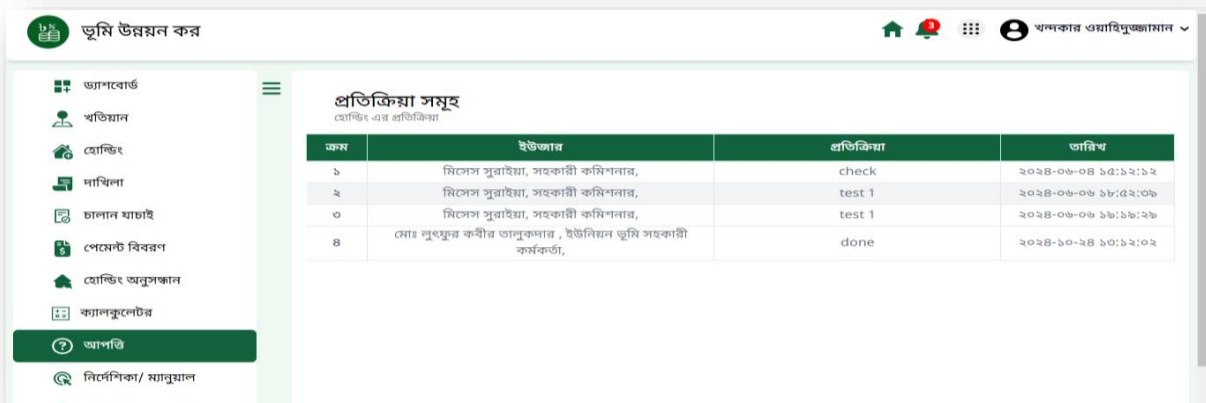
চিত্রঃ ২৪ আপত্তি দাখিল



এসিল্যান্ড অফিস অথবা ভূমি অফিস থেকে দাখিল করা অভিযোগ/আপত্তির প্রেক্ষিতে কোন জানালে নাগরিক প্রফাইলের আপত্তি অপশনে যুক্ত হবে। প্রতিক্রিয়া অপশনে ক্লিক করলে প্রতিক্রিয়ার বিস্তারিত দেখা যাবে।



প্রতিক্রিয়া বাটনে ক্লিক করে প্রতিক্রিয়া সমূহের বিস্তারিত দেখতে পাবেন।



চিত্রঃ আপত্তির পতিক্রিয়া





ভূমি উন্নয়ন কর

ধন্যবাদ



ভূমি মন্ত্রণালয়
সরকারী বাংলাদেশ সরকার

কারিগরি সহায়তা



www.land.gov.bd

