












LEGENDA CARTOGRAFIA 1:10.000

IMMOBILI E ANTROPIZZAZIONI




Edifici

-  amministrativo o servizio pubblico
-  sanità
-  istruzione
-  luogo di culto
-  capannone
-  commerciale
-  industriale
-  agricolturale
-  edificio rurale
-  residenziale
-  villa/villetta a schiera
-  castello
-  altro
-  indeterminato
-  edificio minore
-  tettoia o pensilina

Manufatti



-  manufatto monumentale, arredo urbano
-  manufatto industriale
-  pista aeroporto non qualificata
-  pista di rullaggio
-  isola di traffico
-  muro di sostegno o divisorio
-  elemento divisorio
-  area attrezzata del suolo
-  diga
-  opera di regimazione
-  argine

Attrezzature sportive

-  campo calcio
-  vasca, piscina scoperta
-  altro




RETI DI SERVIZIO

Linee elettriche




-  nodo della linea elettrica
-  traliccio

VIABILITA', MOBILITA' E TRASPORTI



Ferrovie

-  su ponte/viadotto/cavalcavia
-  a raso
-  in galleria




Area di circolazione veicolare

-  su ponte/viadotto/cavalcavia
-  in galleria
-  a raso




Aree di viabilità mista secondaria

-  viabilità mista secondaria
-  sentieri

Aree di circolazione pedonale

-  a raso
-  su ponte/passerella pedonale
-  in galleria

Aree di circolazione ciclabile

-  a raso
-  su ponte
-  in galleria

elementi di trasporto su acqua

-  elementi di trasporto su acqua




Elementi di trasporto a fune

-  funivia
-  cabinovia
-  seggiovia
-  teleferica
-  sciovia/skilift






PERTINENZE

-  area cimiteriale
-  campeggio
-  campo da golf
-  struttura ospedaliera
-  struttura scolastica
-  centrale energia solare
-  altro
-  discarica
-  area estrattiva













ALTIMETRIA

-  256,8 punti quotati
-  Curva di livello direttrice
-  Curva di livello ordinaria







FORME DEL TERRENO

-  forma naturale del terreno
-  scarpata
-  scavo
-  discarica
-  area in trasformazione

VEGETAZIONE

-  boschi prevalenza conifere
-  boschi prevalenza latifoglie
-  imboschimenti
-  arbusteti e macchia
-  piantagioni
-  altra tipologia di bosco
-  formazione particolare
-  area priva di vegetazione
-  pascoli e incolti
-  coltura agricola
-  area verde
-  filare alberato

IDROGRAFIA

-  area bagnata di corso d'acqua
-  drenaggi superficiali
-  invaso
-  specchio d'acqua
-  ghiacciaio, nevaio perenne
-  Elemento idrico

LIMITI AMMINISTRATIVI

-  limiti comunali