


PERCHÉ USO GLI **OPENDATA**?



Grazie ai “dati aperti”, le amministrazioni possono promuovere la trasparenza e la partecipazione dei cittadini, ottimizzare le loro risorse e migliorare la loro efficienza a condizione che i cittadini siano informati e coinvolti nei processi.

PER APPROFONDIRE

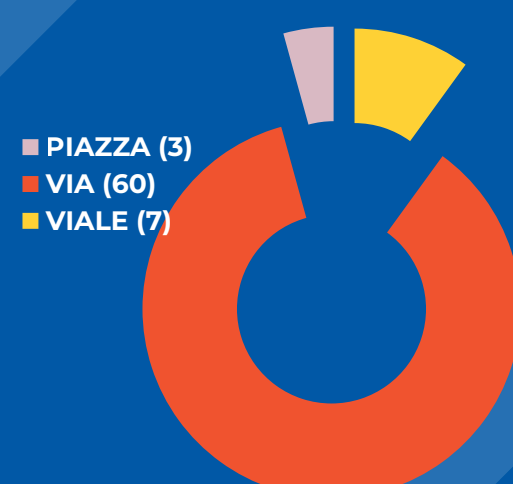
Se vuoi partecipare ai percorsi di co-progettazione di app e infografiche visita **SPACE13 innovationLab e palestre digitali** al link <https://www.space13.it>

ESEMPIO

Con gli **OPENDATA** puoi sapere
**puoi sapere quali sono i toponimi
più usati nel tuo Comune:**



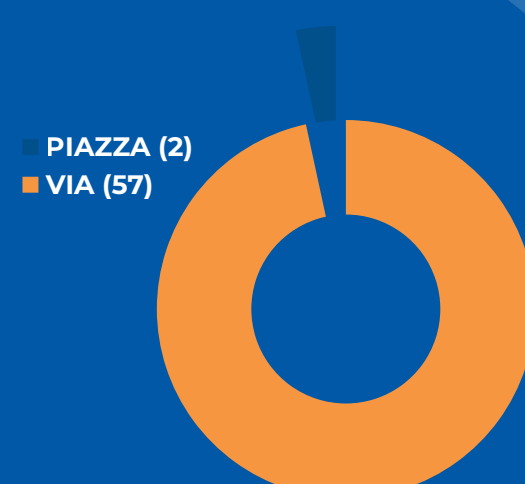
ANGIARI



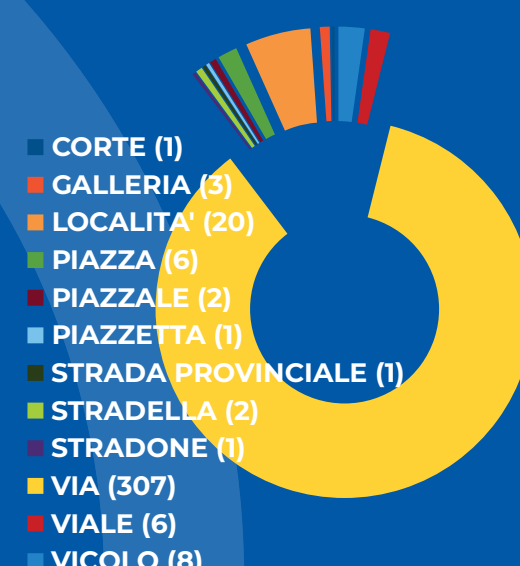
BOVOLONE



CASTAGNARO



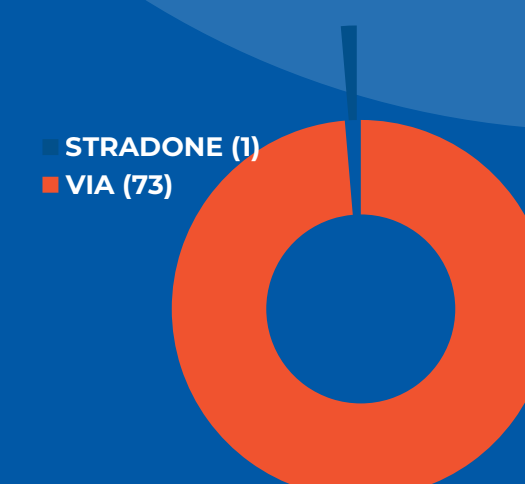
CEREA



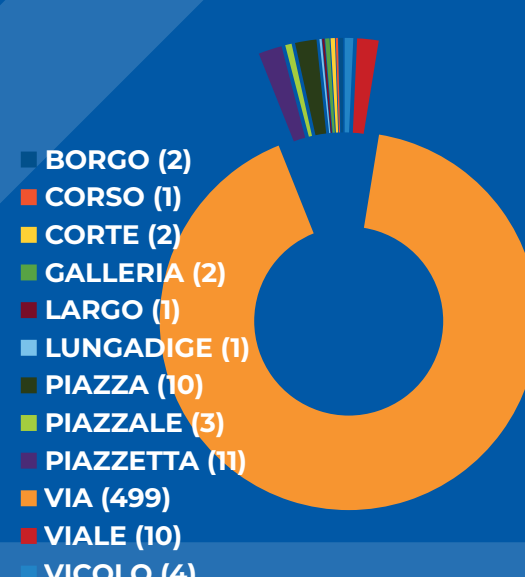
ISOLA DELLA SCALA



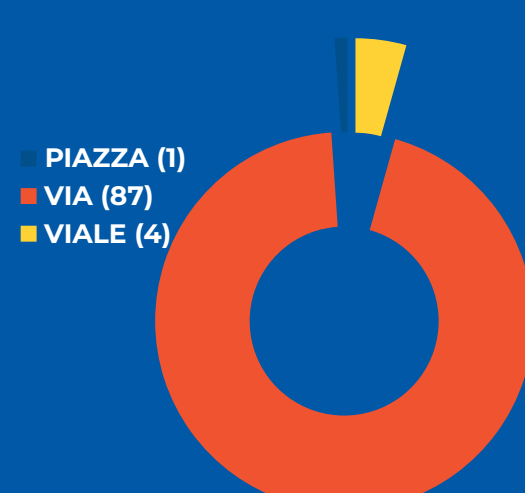
ISOLA RIZZA



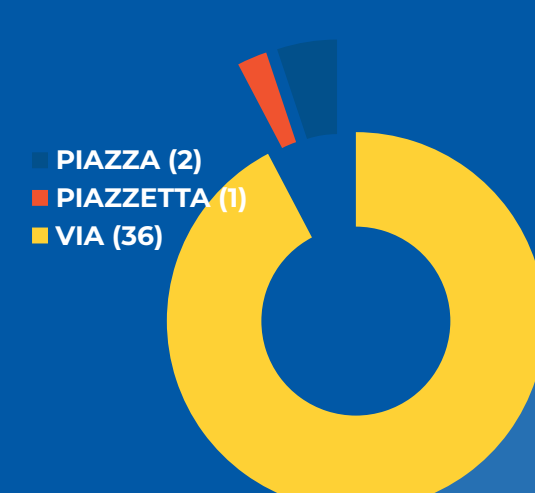
LEGNAGO



MINERBE



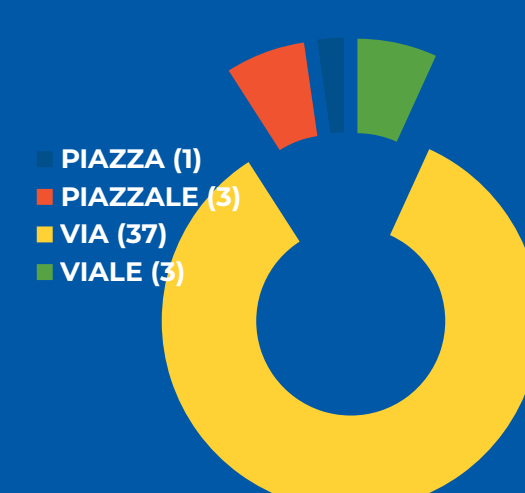
ROVERCHIARA



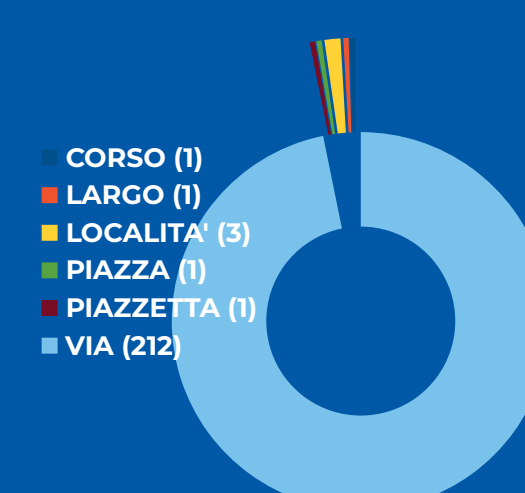
S. PIETRO DI MORUBIO



TERRAZZO



VILLA BARTOLOMEA



Angiari



Bovolone



Castagnaro



Cerea



Isola della Scala



Isola Rizza



Legnago



Minerbe



Roverchiara



San Pietro di Morubio



Terrazzo



Villa Bartolomea