


[Clique aqui finalizar seu serviço](#)

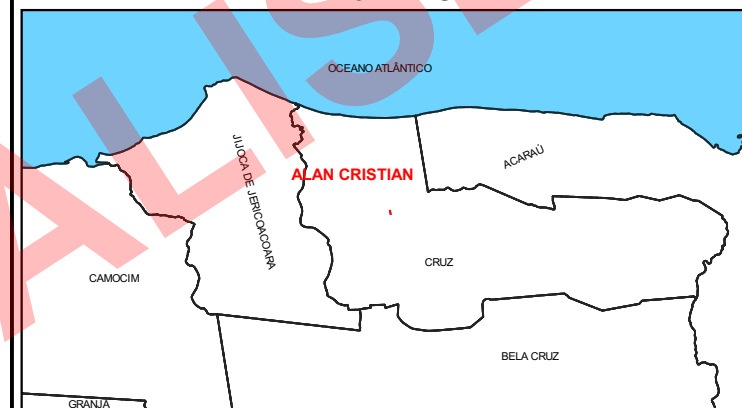


Informações de Coordenadas
PROJEÇÃO UNIVERSAL TRANSVERSA
DE MERCATOR - UTM
DATUM - SIRGAS2000
ZONA: 24S MC: -39



TOPODATUM Topografia LTDA
Av. Pref. Guido Osterno, nº 1376, Prof. Geraldo Neves - Marco/CE - CEP: 62.560-000
CNPJ: 11.186.399/0001-63 - Inscrição Municipal: 4707
Telefone: (88) 3664.1655 - (88) 9 9928.4605

Localização Geográfica



Planta Georreferenciada do Imóvel: ALAN CRISTIAN

Levantamento Topográfico Planimétrico
ART/TRT n°:

Proprietário: ALAN CRISTIAN

CPF/CNPJ:

Proprietário:

CPF/CNPJ:

Área: 34.274,71 m² / 3,4275 ha

Perímetro: 887,64 m

Escala: 1/2100

Data: 03/09/2025

Matrícula:

Imovel: ALAN CRISTIAN

Municipio: CRUZ

Estado: CEARÁ

CAR:

CCIR: / CIB:

Assinaturas:

ALAN CRISTIAN
CPF/CNPJ:

TOPODATUM TOPOGRAFIA LTDA
CNPJ: 11.186.399/0001-63
CFT-BR nº: 20000991-48

CPF/CNPJ:



















Projeção: Universal Transversa de Mercator - UTM / SGR: SIRGAS2000 - Zona 24 Sul

ALAN CRISTIAN
ÁREA: 34.274,71 m²
ÁREA: 3,4275 ha
PERÍMETRO: 887,64 m

ACESSE A LOCALIZAÇÃO
DO SEU IMÓVEL VIA
GOOGLE MAPS



Legenda

- | | |
|---|-----------------------------------|
|  | Imovel |
|  | Edificações |
|  | Vértices |
|  | Confinante |
|  | Linha de Separação de Confinantes |
|  | Esquina Mais Proxima |
|  | Linha de Indicação de Distancia |
|  | Meio Fio |
|  | Hidrografias |
|  | Rios, Riachos e Córregos |
|  | Logradouros, Rodovias e Estradas |
|  | Ferrovia |
|  | APP |
|  | Arvores |
|  | Coqueiros |
|  | Postes |
|  | Oceano |
|  | Municípios |