

Data Elecciones

Caracterización de la población y su contexto socio-espacial
Plataforma interactiva que permite observar la realidad,
necesidades e intereses de potenciales electores.



Definición

¿Qué es Data Elecciones?

Data Elecciones es una plataforma que permite conocer de manera integrada las características de una población en específico. De acuerdo a sus preferencias electorales anteriores, principales necesidades, prioridades, problemáticas y calidad de vida.



¿Qué problema resuelve?

DATA ELECCIONES permitiría a los equipos de campaña electoral contar con una herramienta eficiente para conocer y caracterizar a la población de un territorio.

Alternativas que ya existen.

Existen empresas que trabajan predicción territorial en perspectiva de elecciones. Pero con un foco en utilizar datos personales para llegar de manera directa a la potencial preferencia o voto.

¿Qué solución puede traer?

Para quien lo utilice se puede convertir en una herramienta que permita identificar los puntos claves para formular una campaña electoral o trabajo territorial.

¿Cómo podremos medir su éxito?

Nº de usuarios únicos que utilizan los derivados del producto.
Nº partidos, candidatos, políticos, asesores etc que utilizan la plataforma.
Variables de resultados electorales y percepción positiva del candidato

Propuesta de valor

Contar con una herramienta que permita caracterizar a la población de un territorio de acuerdo a diversas temáticas, enfocadas a lo colectivo como individual.

Concepto

Esta herramienta es clave para partidos políticos, equipos de campaña, asesores, etc.

Ventaja competitiva

Es una herramienta transversal de uso. Busca masividad. No anclar el servicio a un solo partido o tendencia política. La diferencia de cada uno radicarán en el territorio que sea seleccionado para monitorear.

Canales

Esta plataforma será posicionada a través Oddo, con mecanismos de suscripción. También contaremos con oferta directa para partidos políticos, asesores, consultoras, etc.

Segmento de clientes.

Sector público: Asesores, Diputados, Senadores, Alcaldes, Consejeros. Coaliciones, partidos, etc.

General: Periodistas, analistas, líderes de opinión, investigadores.

Dificultades

Partidos, coaliciones o asesores que prefieran exclusividad de este tipo de plataformas.

Flujo de ingresos

Data Elecciones tendrá 3 formas de distribución. La primera será a través de herramientas preview, la segunda permitirá acceder a la suite completa de 1 territorio en específico (Región- Comunas) y la tercera será una plataforma nacional. Que solo se comercializará de manera directa.



Plataforma

Visualización interactiva.

Herramientas: Power Bi, Argis, Flourish.

Base: Oddo



Contenido

Focalizado desde la perspectiva colectiva como individual. Buscamos comprender el contexto socio - espacial y conocer intereses del electorado.



Interacción

En perspectiva de funcionalidad es fundamental que el usuario pueda interactuar con cualquier material que esté observando. El dinamismo marcará la diferencia.

Estructura y características del producto.

Contenidos

Población & Elecciones

Podrás acceder a información asociada al N° de habitantes, género, rangos etarios, pueblos indígenas, p.urbana, rural. Nacimientos, matrimonios y defunciones. Características de la viviendas, espacio público e índice de calidad de vida. Economía (tasa desempleo)

También incluye una observación respecto a la participación en las elecciones anteriores, preferencias políticas y perfil de candidato junto con la representación social del electorado (territorio + rr.ss)

Fuentes:

INE

SERVEL

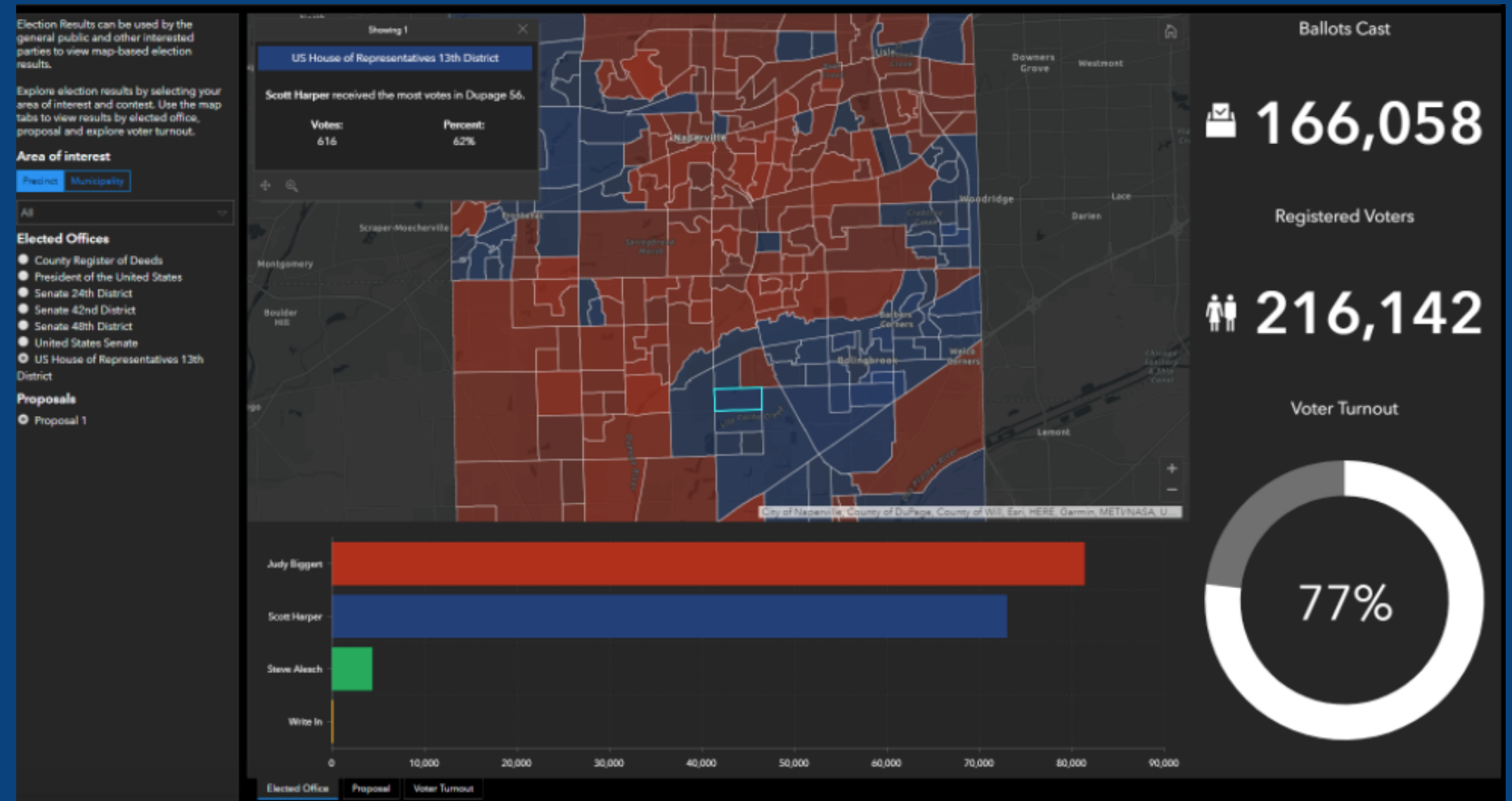
Subsecretaría de Prevención del delito

MINSAL

Series históricas - Monitoreo actual

Todas se pueden geolocalizar

Escala Nacional, Regional o Municipal.



Contenidos

Población y Vulnerabilidades: Seguridad y Salud.

Podrás acceder a información asociada al índice socio-delictual, tenencia y porte de armas y vulnerabilidad social que existe dentro del territorio.

También podrás observar de manera detallada la cobertura de profesionales de la salud de acuerdo al N° de habitantes. Junto con la disponibilidad de establecimientos.

Fuentes:

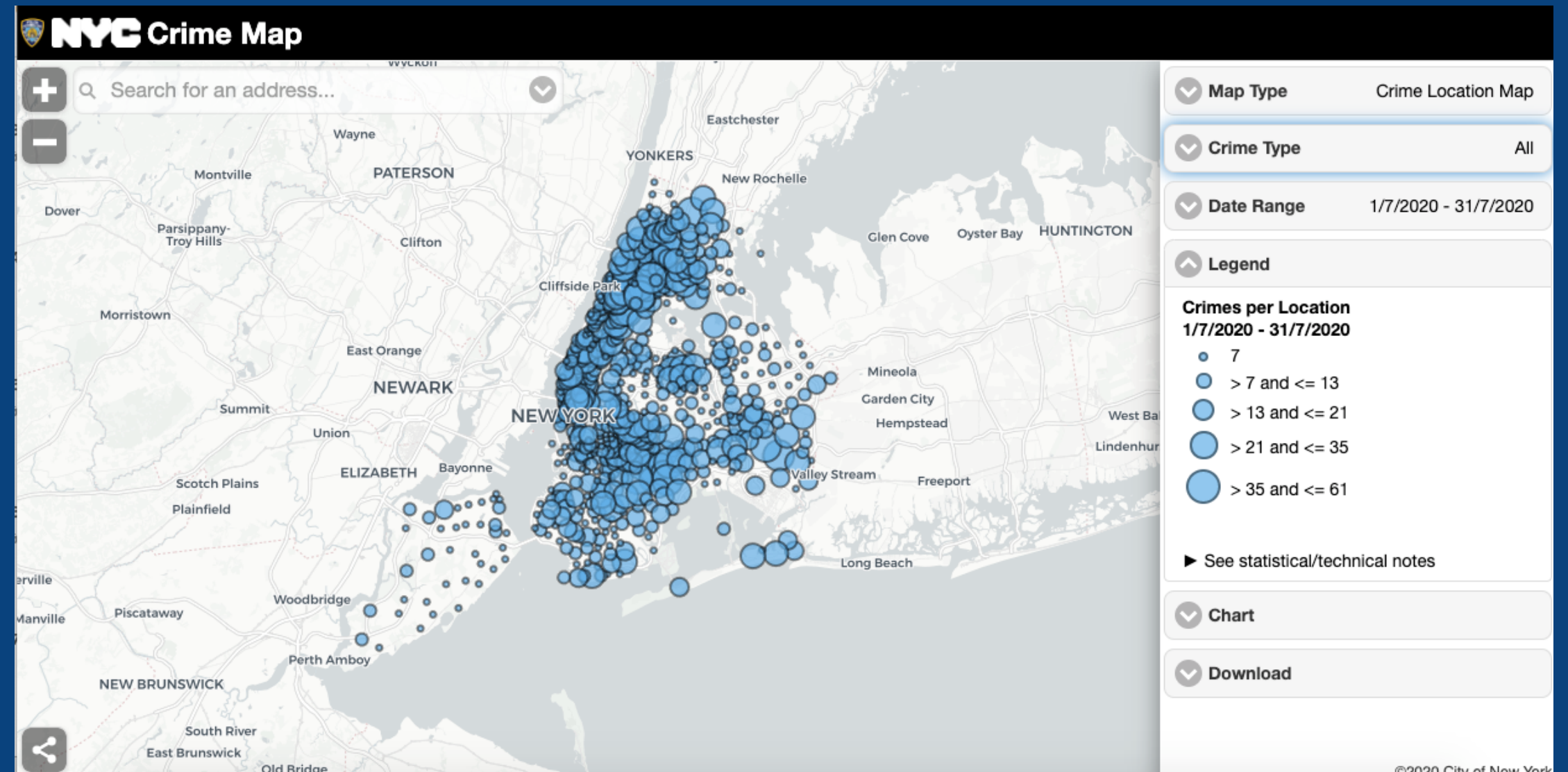
Subsecretaría de Prevención del delito
Dirección General de Movilización Nacional
CEAD - Fiscalía -Paz Ciudadana
INE - Organismos Internacionales
MINSAL

Series históricas - Monitoreo actual

Todas se pueden geolocalizar

Escala Nacional, Regional o Municipal.

Se pueden realizar proyecciones de impacto.



<https://maps.nyc.gov/crime/>

Contenidos

Medio Ambiente y Energía

Podrás acceder a información asociada a la vulnerabilidad socio -ambiental, conflictos ambientales activos e históricos y conocer el estado de políticas implementadas por la autoridad que deja el cargo en materia ambiental.

Fuentes:

Ministerio de Medio Ambiente

SEA

CEDEUS

Organismos internacionales

Cuentas públicas

Series históricas - Monitoreo actual

Todas se pueden geolocalizar

Escala Nacional, Regional o Municipal.

Se pueden realizar proyecciones de impacto.



<https://climateactiontracker.org/countries/chile/>

Contenidos

Comunidad y Derechos Humanos

Podrás acceder a información asociada a Violencia de género, Infancia, Adultos mayores, Pueblos Indígenas y Migración.

Fuentes:

INE

PDI

Ministerio Público

Sernameg / Red Chilena contra la violencia hacia las mujeres.

SENAMA

SENAME

Instituto Nacional de Derechos Humanos

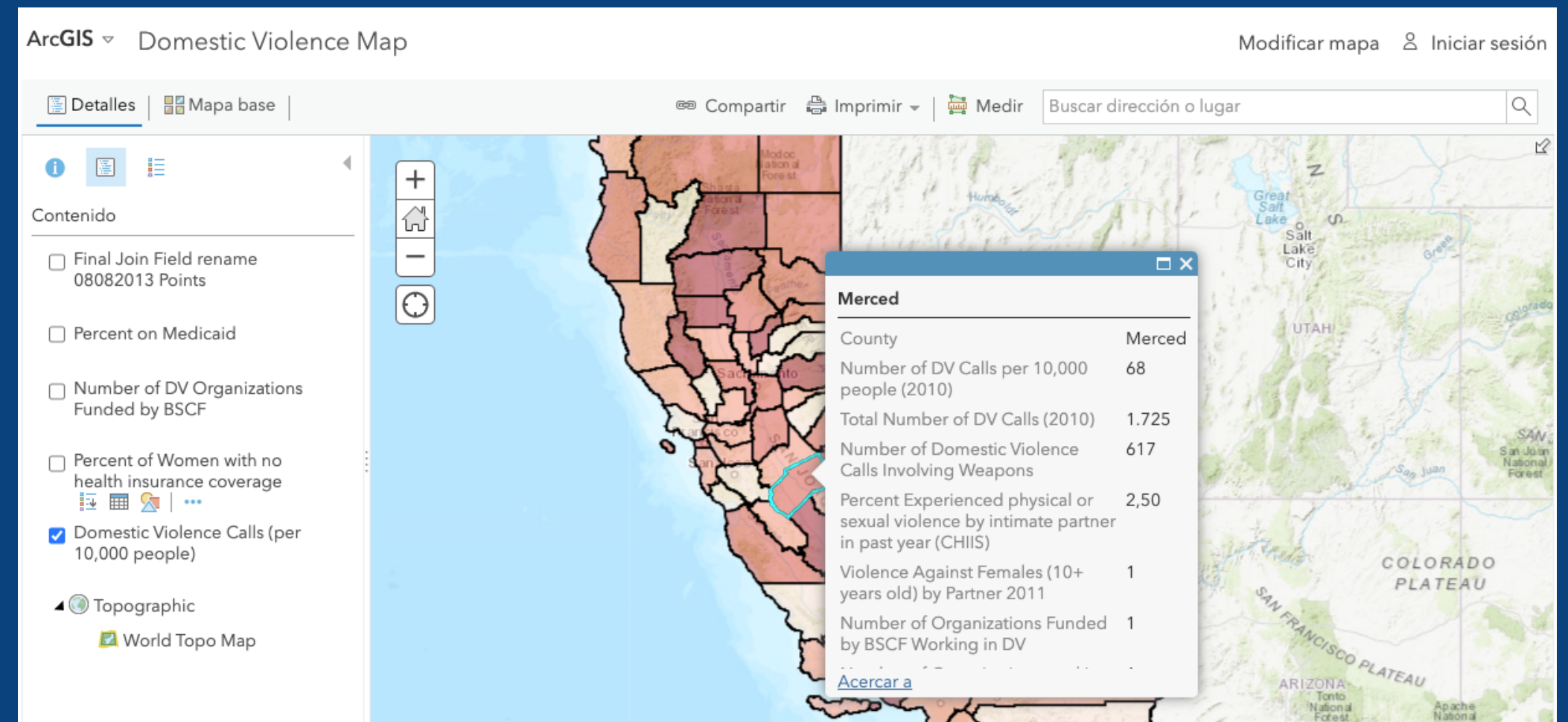
CONADI

Series históricas - Monitoreo actual

Todas se pueden geolocalizar

Escala Nacional, Regional o Municipal.

Se pueden realizar proyecciones de impacto.



[https://www.arcgis.com/home/webmap/viewer.html?](https://www.arcgis.com/home/webmap/viewer.html?webmap=b8b354336303440285f0d51a2684da1e)

[webmap=b8b354336303440285f0d51a2684da1e](https://www.arcgis.com/home/webmap/viewer.html?webmap=b8b354336303440285f0d51a2684da1e)

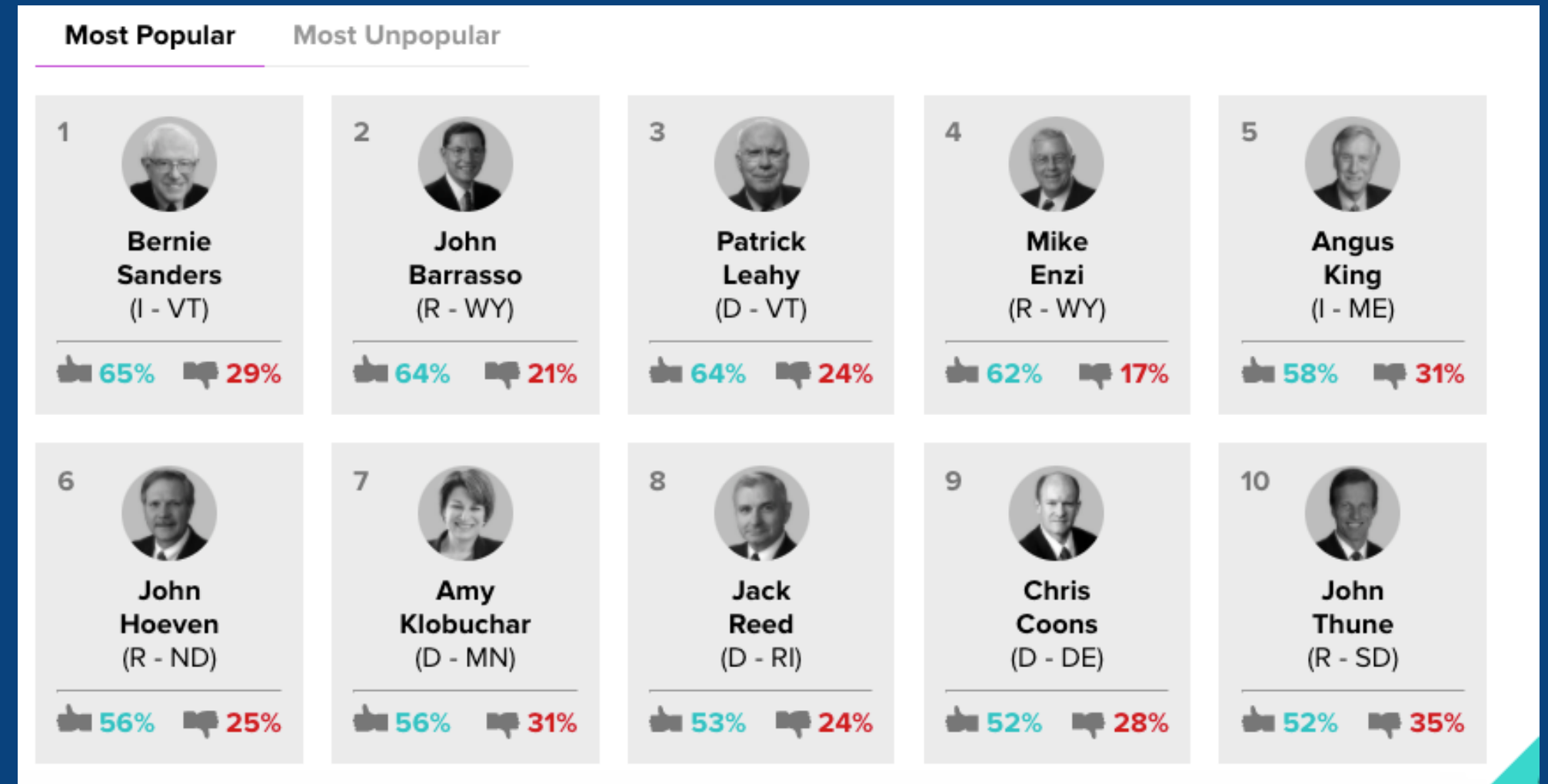
Contenidos

Reputación Digital, Social Media Listening y Encuestas DI.

Podrás acceder al análisis de redes sociales que realizaremos de acuerdo a las temáticas más comentadas dentro de un territorio específico. También a análisis de perfiles de candidatos o de las preferencias anteriores.

Contaremos con una sección de encuestas y sondeos de opinión de acuerdo a preferencia electoral, necesidades, prioridades, miedos, esperanzas y resultados que esperan de una gestión pública.

Todas se pueden geolocalizar
Escala Nacional, Regional o Municipal.



<https://morningconsult.com/tracking-trump-2/>

Flujo del producto



Producto Base

Este ítem está relacionado con generar productos preview respecto a la plataforma en general. Esto tiene relación con seleccionar 1 tema que conforma Data Elecciones y trabajar 1 a 2 variables que le correspondan.

Esto tendría acceso liberado. Con el fin de que los usuarios conozcan el potencial de estos contenidos.

Acceso:

Registro en plataforma

¿Qué podrá realizar el usuario?

Interacción dentro del mapa

Compartir en sus redes sociales u otro el mapa
(embed disponible)

Ejemplos:

- **Mapa de participación de Mujeres en política: Alcaldesas electas los últimos 2 periodos de gestión.**
- **Elecciones 2021: Principales desafíos de la Comuna X**
- **Contaminación y Emisiones: ¿Qué acciones se han realizado para mitigar dentro de la comuna?**
- **Migrantes: Salud y Vivienda**

Flujo del producto

Producto PRO

Este ítem está relacionado con generar una apertura mayor al usuario respecto a este producto.

En primer lugar todos los ítems correspondientes al catálogo base, estarán actualizados constantemente.

También incluirá el envío de newsletters respecto a las temáticas abordadas en este Data.

Podrá acceder a una Región y sus comunas correspondientes.

Acceso:

Registro en plataforma

Suscripción de 5USD/ por mes.

¿Qué podrá realizar el usuario?

Interacción con el material, indicar favoritos, agrupar sus contenidos dentro de la plataforma.

Recibirá directamente a su correo material de análisis o newsletters.

Le notificaremos cuando tengamos nuevos updates.

Ejemplos:

- **Catálogo base actualizado**
- **Acceso a 1 Región con sus comunas correspondientes, de acuerdo a todos los contenidos que son parte de Data Elecciones, por ejemplo: V Región.**
- **Podrá realizar la elección de acuerdo a su interés.**
- **Newsletter temático**

Flujo del producto



Producto Advance

Este ítem está relacionado con generar una oferta total del producto. La suite completa de Data Elecciones, con todas las Regiones del país. (Departamentos o corregimientos en caso de otras nomenclatura por país)

Acceso:

Registro en plataforma

Pago:

¿Qué podrá realizar el usuario?

Interacción con el material, indicar favoritos, agrupar sus contenidos dentro de la plataforma.

Recibirá directamente a su correo material de análisis o newsletters.

Le notificaremos cuando tengamos nuevos updates.

Ejemplos:

- Catálogo base actualizado
- Acceso a la suite Data Elecciones completa. Con actualizaciones constantes.
- Newsletter premium
- Asistencia equipo de investigación y creativo.
- Varios usuarios por acceso único.

¿Qué viene ahora?

Sugerencias:

- Desarrollar la potencialidad de cada ítem de contenido de acuerdo a las variables seleccionadas.
- Seleccionar las bases de datos de acuerdo a los ítems seleccionados.
- Establecer las relaciones dentro de cada ítem de contenido y buscar su potencial. Definir cómo será expuesto y presentado.
- Generar sub-división de acuerdo al flujo del producto.
- Programar elaboración, tipo de distribución y publicación del producto.
- Elegir la visualidad de cada contenido, indicar qué herramienta será utilizada.
- Diseñar plantillas para insertar lo desarrollo en Power Bi, Flourish, etc.
- Generar una identidad visual del producto.
- Publicar Productos base
- Publicar Producto PRO + desarrollo de contenido asociado (Newsletter)
- Comercialización suite nacional de Data Elecciones.



Data Elecciones

Caracterización de la población y su contexto socio-espacial
Plataforma interactiva que permite observar la realidad,
necesidades e intereses de potenciales electores.

