








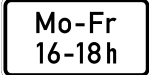











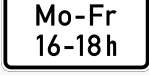
















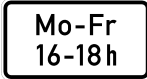



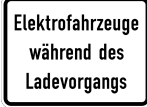




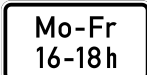







	Tags für eine Fläche	Tags für einen Way
	<code>restriction=no_stopping</code>	<code>parking:SEITE:restriction=no_stopping</code>
	<code>restriction=no_stopping @ (OPENINGHOURS)</code>	<code>parking:SEITE:restriction=no_stopping @ (OPENINGHOURS)</code>
	<code>restriction=no_parking</code>	<code>parking:SEITE:restriction=no_stopping</code>
	<code>restriction:hgv=no_parking</code>	<code>parking:SEITE:restriction:hgv=no_parking</code>
	<code>restriction:hgv:conditional=no_parking @ (OPENINGHOURS)</code>	<code>parking:SEITE:restriction:hgv:conditional=no_parking @ (OPENINGHOURS)</code>
	<code>restriction:motorcycle=no_parking</code>	<code>parking:SEITE:restriction:motorcycle=no_parking</code>
	<code>restriction=no_parking</code> <code>restriction:conditional=free @ residents</code> <code>zone=AUSWEIS</code>	<code>parking:SEITE:restriction=no_parking</code> <code>parking:SEITE:restriction:conditional=free @ residents</code> <code>parking:SEITE:zone=AUSWEIS</code>
	<code>restriction=no_parking @ (OPENINGHOURS)</code>	<code>parking:SEITE:restriction=no_parking @ (OPENINGHOURS)</code>

	Tags für eine Fläche	Tags für einen Way
  	restriction:conditional=no_parking @ (OPENINGHOURS); free @ residents zone=AUSWEIS	parking:SEITE:restriction:conditional=no_parking @ (OPENINGHOURS); free @ residents parking:SEITE:zone=AUSWEIS
 	access=private zone=AUSWEIS	parking:SEITE:access=private parking:SEITE:zone=AUSWEIS
 	fee=yes authentication:ticket=yes	parking:SEITE:fee=yes parking:SEITE:authentication:ticket=yes
 	access=no hgv=designated	parking:SEITE:access=no parking:SEITE:hgv=designated
 	access=no bus=designated tourist_bus=designated	parking:SEITE:access=no parking:SEITE:bus=designated parking:SEITE:tourist_bus=designated
  	access:conditional=no @ (OPENINGHOURS) bus:conditional=designated @ (OPENINGHOURS) tourist_bus:conditional=designated @ (OPENINGHOURS) access=yes	parking:SEITE:access:conditional=no @ (OPENINGHOURS) parking:SEITE:access=yes parking:SEITE:bus:conditional=designated @ (OPENINGHOURS) parking:SEITE:tourist_bus:conditional=designated @ (OPENINGHOURS)
 	access=no motorcar=designated	parking:SEITE:access=no parking:SEITE:motorcar=designated

	Tags für eine Fläche	Tags für einen Way
  	<p>access=no motorcar=designated maxstay=TIME authentication:disc=yes</p>	<p>parking:SEITE:access=no parking:SEITE:motorcar=designated parking:SEITE:access=yes parking:SEITE:fee=no parking:SEITE:maxstay=TIME parking:SEITE:authentication:disc=yes</p>
 	<p>access=no trailer=designated</p>	<p>parking:SEITE:access=no parking:SEITE:trailer=designated</p>
 	<p>access=no motorcycle=designated</p>	<p>parking:SEITE:access=no parking:SEITE:motorcycle=designated</p>
 	<p>maxstay=TIME authentication:disc=yes</p>	<p>parking:SEITE:access=yes parking:SEITE:fee=no parking:SEITE:maxstay=TIME parking:SEITE:authentication:disc=yes</p>
  	<p>maxstay=TIME authentication:disc=yes zone=AUSWEIS</p>	<p>parking:SEITE:maxstay=TIME parking:SEITE:authentication:disc=yes parking:SEITE:zone=AUSWEIS</p>
  	<p>maxstay:conditional=TIME @ (OPENINGHOURS) authentication:disc=yes</p>	<p>parking:SEITE:access=yes parking:SEITE:fee=no parking:SEITE:maxstay:conditional=TIME @ (OPENINGHOURS)</p>

	Tags für eine Fläche	Tags für einen Way
   	maxstay:conditional=TIME @ (OPENINGHOURS) authentication:disc=yes zone=AUSWEIS	parking:SEITE:maxstay:conditional=TIME @ (OPENINGHOURS) parking:SEITE:authentication:disc=yes parking:SEITE:zone=AUSWEIS
 	opening_hours=OPENINGHOURS	parking:SEITE:opening_hours=OPENINGHOURS
 	access=no disabled=designated	parking:SEITE:access=no parking:SEITE:disabled=designated
  	access=yes access:conditional=no @ (OPENINGHOURS) disabled:conditional=designated @ (OPENINGHOURS) fee=no	parking:SEITE:access=yes parking:SEITE:access:conditional=no @ (OPENINGHOURS) parking:SEITE:disabled:conditional=designated @ (OPENINGHOURS) fee=no
 	access=private ref=AUSWEIS	parking:SEITE:access=private parking:SEITE:ref=AUSWEIS
 	access=private zone=AUSWEIS	parking:SEITE:access=private parking:SEITE:zone=AUSWEIS

	Tags für eine Fläche	Tags für einen Way
 	restriction=charging_only	parking:SEITE:restriction=charging_only
  	restriction=charging_only maxstay=TIME authentication:disc=yes	parking:SEITE:restriction=charging_only parking:SEITE:maxstay=TIME parking:SEITE:authentication:disc=yes
   	restriction=charging_only maxstay:conditional=TIME @ (OPENINGHOURS) authentication:disc=yes	parking:SEITE:restriction=charging_only parking:SEITE:maxstay:conditional=TIME @ (OPENINGHOURS) parking:SEITE:authentication:disc=yes
 	fee=yes authentication=ticket	parking:SEITE:fee=yes parking:SEITE:authentication=ticket
  	fee=yes zone=AUSWEIS authentication:ticket=yes	parking:SEITE:fee=yes parking:SEITE:zone=AUSWEIS parking:SEITE:authentication:ticket=yes

### Platzhalter für Werte

- SEITE - Die Seite(n) des Way, für die die condition gilt. right/left/both
- OPENINGHOURS - Platzhalter für Zeitspannen, zu denen Beschränkungen gelten
- TIME - Zeit, die auf dem Parkscheiben-Schild steht
- AUSWEIS - Nr. des Parkausweises, die auf dem Schild angegeben ist