

RAPORT STANOWISK MONITORINGOWYCH

Data wygenerowania: 25.07.2025

Liczba stanowisk: 50

STANOWISKO 1150301069

fragm wydz 44f, nowe, kaskadowo zrobi zastawki

INFORMACJE PODSTAWOWE:

Rok badania: 2023

Siedlisko: 7140

Kod Natura 2000: 7140

Powierzchnia: 0.06 ha

Współrzędne X: 18.2306033414791

Współrzędne Y: 54.5692744705387

STATUS I OCENA:

Status wykonania: Uzgodnione

Ocena stanu ochrony: zBa

OPIS SIEDLISKA:

integralnie poB czone z pBatami 49 i 50

WARTOZCI PRZYRODNICZE:

retencja wody

MAPA STANOWISKA:

Mapa geometrii stanowiska

ZARZĄDZAJĄCY TERENEM:

PGL LP

DATA OCENY:

31.10.2023

STANOWISKO 1151401001

wydz 2 c

INFORMACJE PODSTAWOWE:

Rok badania: 2023

Siedlisko: 6410

Kod Natura 2000: 6410

Powierzchnia: 0.29 ha

Współrzędne X: 18.0597883333333

Współrzędne Y: 54.8241083333333

STATUS I OCENA:

Status wykonania: Uzgodnione

Ocena stanu ochrony: niezadowalająca


OPIS SIEDLISKA:

zbiorowiska wg. dokumentacji PO rezerwatu z 2017

WARTOŚCI PRZYRODNICZE:

woskownica europejska *Myrica gale*

MAPA STANOWISKA:



Mapa geometrii stanowiska

ZARZĄDZAJĄCY TERENEM:

PGL LP

DATA OCENY:

10.08.2023

STANOWISKO 1151401020

20

INFORMACJE PODSTAWOWE:

Rok badania: 2023

Siedlisko: 7140

Kod Natura 2000: 7140

Powierzchnia: 0.43 ha

Współrzędne X: 18.23455

Współrzędne Y: 54.816655

STATUS I OCENA:

Status wykonania: Uzgodnione

Ocena stanu ochrony: zBa


OPIS SIEDLISKA:

Wierzbówka, [miaBek?, w krotą

WARTOŚCI PRZYRODNICZE:

silne przesuszenie- potencjalnie wspólny pBat z 18

MAPA STANOWISKA:



Mapa geometrii stanowiska

ZARZĄDZAJĄCY TERENEM:

Grunty prywatne

DATA OCENY:

11.08.2023

STANOWISKO 1151401025

25

INFORMACJE PODSTAWOWE:

Rok badania: 2023

Siedlisko: 91E0

Kod Natura 2000: 91E0

Powierzchnia: 23.21 ha

Współrzędne X: 18.200125

Współrzędne Y: 54.7580283333333

STATUS I OCENA:

Status wykonania: Uzgodnione

Ocena stanu ochrony: niezadowalająca


OPIS SIEDLISKA:

odwodnione sieci rowów

WARTOŚCI PRZYRODNICZE:

bóbr, zimorodek, źródłiska na NW, rz. Czarna Woda

MAPA STANOWISKA:



Mapa geometrii stanowiska

ZARZĄDZAJĄCY TERENEM:

PGL LP

DATA OCENY:

25.09.2023

STANOWISKO 1151401026

26

INFORMACJE PODSTAWOWE:

Rok badania: 2023

Siedlisko: 91E0

Kod Natura 2000: 91E0

Powierzchnia: 2.98 ha

Współrzędne X: 18.201625

Współrzędne Y: 54.7581483333333

STATUS I OCENA:

Status wykonania: Uzgodnione

Ocena stanu ochrony: zBa


OPIS SIEDLISKA:

mBoda monokultura olszowa na gruntach prywatnych

WARTOŚCI PRZYRODNICZE:

bóbr, zimorodek, rz. Czarna Woda

MAPA STANOWISKA:



Mapa geometrii stanowiska

ZARZĄDZAJĄCY TERENEM:

Grunty prywatne

DATA OCENY:

25.09.2023

STANOWISKO 1151401030

wydz 36m

INFORMACJE PODSTAWOWE:

Rok badania: 2023
Siedlisko: 91F0
Kod Natura 2000: 91F0
Powierzchnia: 0.28 ha
Współrzędne X: 18.1626183333333
Współrzędne Y: 54.7345666666667

STATUS I OCENA:

Status wykonania: Uzgodnione
Ocena stanu ochrony: zBa

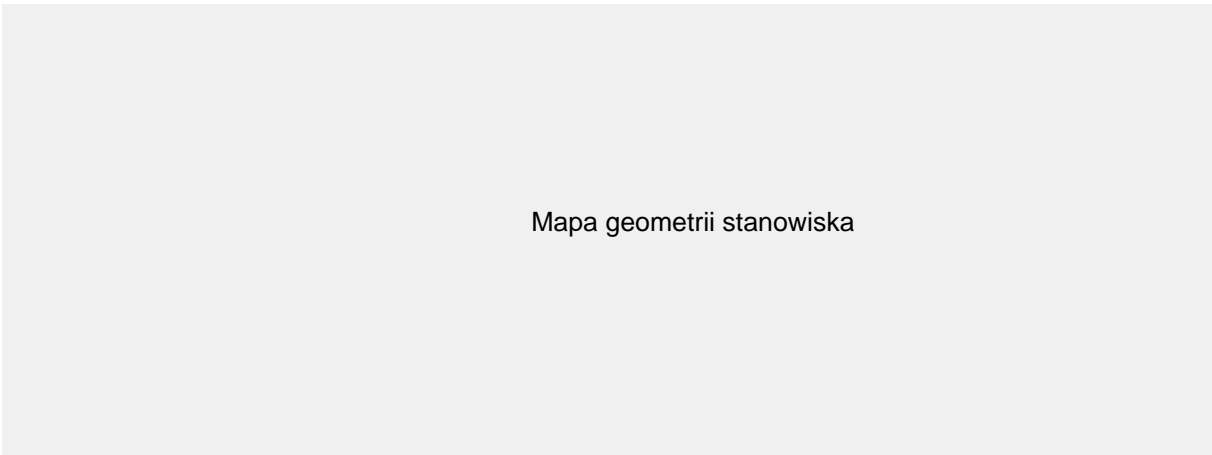
OPIS SIEDLISKA:

siedlisko związane z ciekim, rzadko zalewane, z udziałem gatunków

WARTOŚCI PRZYRODNICZE:

rz. Czarna Woda

MAPA STANOWISKA:



ZARZĄDZAJĄCY TERENEM:

PGL LP

DATA OCENY:

28.09.2023

STANOWISKO 1151401032

32 prywatny

INFORMACJE PODSTAWOWE:

Rok badania: 2023

Siedlisko: 91E0

Kod Natura 2000: 91E0

Powierzchnia: 0.69 ha

Współrzędne X: 18.1633366666667

Współrzędne Y: 54.7359816666667

STATUS I OCENA:

Status wykonania: Uzgodnione

Ocena stanu ochrony: zBa


OPIS SIEDLISKA:

pBat siedliska leżącego na gruncie nieleżącym

WARTOŚCI PRZYRODNICZE:

rz. Czarna Woda

MAPA STANOWISKA:



Mapa geometrii stanowiska

ZARZĄDZAJĄCY TERENEM:

Grunty prywatne

DATA OCENY:

28.09.2023

STANOWISKO 1151401033

33 prywatny koBo oddz nr36

INFORMACJE PODSTAWOWE:

Rok badania: 2023

Siedlisko: 91E0

Kod Natura 2000: 91E0

Powierzchnia: 2.09 ha

Współrzędne X: 18.1646516666667

Współrzędne Y: 54.7400716666667

STATUS I OCENA:

Status wykonania: Uzgodnione

Ocena stanu ochrony: zBa


OPIS SIEDLISKA:

przesuszone, rowy odwadniające wysięki

WARTOŚCI PRZYRODNICZE:

rz. Czarna Woda

MAPA STANOWISKA:



Mapa geometrii stanowiska

ZARZĄDZAJĄCY TERENEM:

Grunty prywatne

DATA OCENY:

28.09.2023

STANOWISKO 1151401041

41

INFORMACJE PODSTAWOWE:

Rok badania: 2023

Siedlisko: 91D0

Kod Natura 2000: 91D0

Powierzchnia: 0.36 ha

Współrzędne X: 18.21199

Współrzędne Y: 54.752795

STATUS I OCENA:

Status wykonania: Uzgodnione

Ocena stanu ochrony: niezadowalająca


OPIS SIEDLISKA:

porost bagienny na liściu

WARTOŚCI PRZYRODNICZE:

retencja wody

MAPA STANOWISKA:



Mapa geometrii stanowiska

ZARZĄDZAJĄCY TERENEM:

PGL LP

DATA OCENY:

28.09.2023

STANOWISKO 1151401051

51 prywat

INFORMACJE PODSTAWOWE:

Rok badania: 2023

Siedlisko: 91E0

Kod Natura 2000: 91E0

Powierzchnia: 0.79 ha

Współrzędne X: 18.1840033333333

Współrzędne Y: 54.744255

STATUS I OCENA:

Status wykonania: Uzgodnione

Ocena stanu ochrony: zBa


OPIS SIEDLISKA:

silnie odwodniony

WARTOŚCI PRZYRODNICZE:

przedłużenie siedliska z rezerwatu

MAPA STANOWISKA:



Mapa geometrii stanowiska

ZARZĄDZAJĄCY TERENEM:

Grunty prywatne

DATA OCENY:

29.09.2023

STANOWISKO 1151401052

rezerwiryódliśka czarnej wody; wydzielanie 34c,d,h

INFORMACJE PODSTAWOWE:

Rok badania: 2023

Siedlisko: 91F0

Kod Natura 2000: 91F0

Powierzchnia: 1.21 ha

Współrzędne X: 18.182425

Współrzędne Y: 54.7432616666667

STATUS I OCENA:

Status wykonania: Uzgodnione

Ocena stanu ochrony: zBa


OPIS SIEDLISKA:

silnie odwodnione

WARTOŚCI PRZYRODNICZE:

potencjał na odtworzenie dobrych warunków

MAPA STANOWISKA:



Mapa geometrii stanowiska

ZARZĄDZAJĄCY TERENEM:

PGL LP

DATA OCENY:

29.09.2023

STANOWISKO 1151401053

rezerwiry źródliska czarnej wody; wydzielanie 34c,i

INFORMACJE PODSTAWOWE:

Rok badania: 2023

Siedlisko: 91E0

Kod Natura 2000: 91E0

Powierzchnia: 3.08 ha

Współrzędne X: 18.1819766666667

Współrzędne Y: 54.7427833333333

STATUS I OCENA:

Status wykonania: Uzgodnione

Ocena stanu ochrony: niezadowalająca

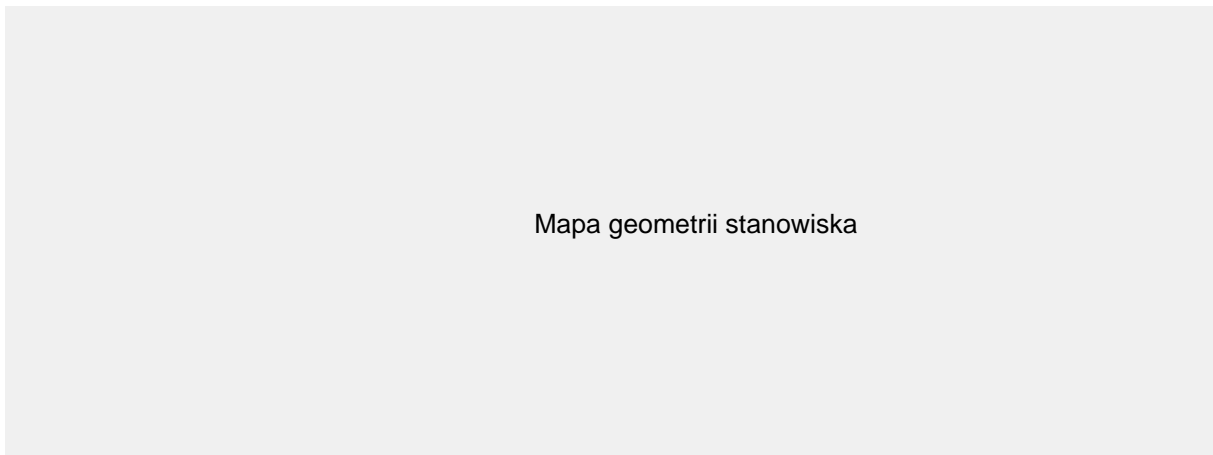
OPIS SIEDLISKA:

relatywnie dobry stan

WARTOŚCI PRZYRODNICZE:

źródliska

MAPA STANOWISKA:



ZARZĄDZAJĄCY TERENEM:

PGL LP

DATA OCENY:

29.09.2023

STANOWISKO 1151401059

rezerwiryjki czarenej wody; wydzielanie - tak moze po dobrych

INFORMACJE PODSTAWOWE:

Rok badania: 2023

Siedlisko: 91E0

Kod Natura 2000: 91E0

Powierzchnia: 0.49 ha

Współrzędne X: 18.1800316666667

Współrzędne Y: 54.74228

STATUS I OCENA:

Status wykonania: Uzgodnione

Ocena stanu ochrony: zBa

OPIS SIEDLISKA:

Bogactwo

WARTOŚCI PRZYRODNICZE:

dobrze zachowany

MAPA STANOWISKA:



ZARZĄDZAJĄCY TERENEM:

PGL LP

DATA OCENY:

27.10.2023

STANOWISKO 1151407047

Bielawa

INFORMACJE PODSTAWOWE:

Rok badania: 2023

Siedlisko: 7120

Kod Natura 2000: 7120

Powierzchnia: 0.63 ha

Współrzędne X: 18.23855452

Współrzędne Y: 54.80167548

STATUS I OCENA:

Status wykonania: Uzgodnione

Ocena stanu ochrony: zBa

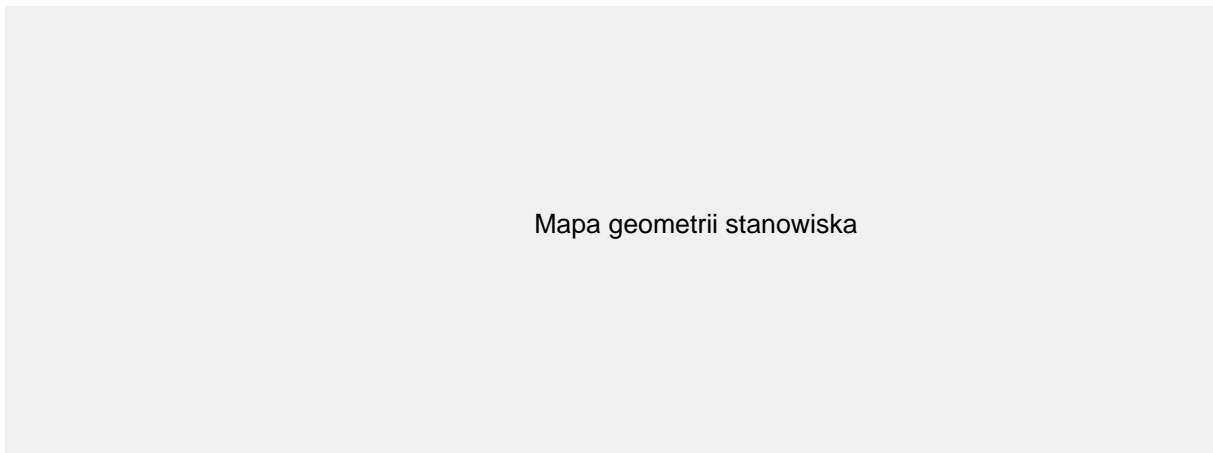
OPIS SIEDLISKA:

silnie przesuszone, [łady po eksploatacji torfu, rowy odwadniające

WARTOŚCI PRZYRODNICZE:

modrzewnica, regenerujące torfowisko

MAPA STANOWISKA:



Mapa geometrii stanowiska

ZARZĄDZAJĄCY TERENEM:

Grunty prywatne

DATA OCENY:

17.08.2023

STANOWISKO 1151407049

Bielawa

INFORMACJE PODSTAWOWE:

Rok badania: 2023

Siedlisko: 7120

Kod Natura 2000: 7120

Powierzchnia: 0.57 ha

Współrzędne X: 18.23723045

Współrzędne Y: 54.79845431

STATUS I OCENA:

Status wykonania: Uzgodnione

Ocena stanu ochrony: zBa


OPIS SIEDLISKA:

silnie przesuszone, [lady po eksploatacji torfu

WARTOŚCI PRZYRODNICZE:

modrzewnica

MAPA STANOWISKA:



Mapa geometrii stanowiska

ZARZĄDZAJĄCY TERENEM:

Grunty prywatne

DATA OCENY:

17.08.2023

STANOWISKO 1151407051

Bielawa

INFORMACJE PODSTAWOWE:

Rok badania: 2023

Siedlisko: 7120

Kod Natura 2000: 7120

Powierzchnia: 0.19 ha

Współrzędne X: 18.23729735

Współrzędne Y: 54.79730963

STATUS I OCENA:

Status wykonania: Uzgodnione

Ocena stanu ochrony: zBa

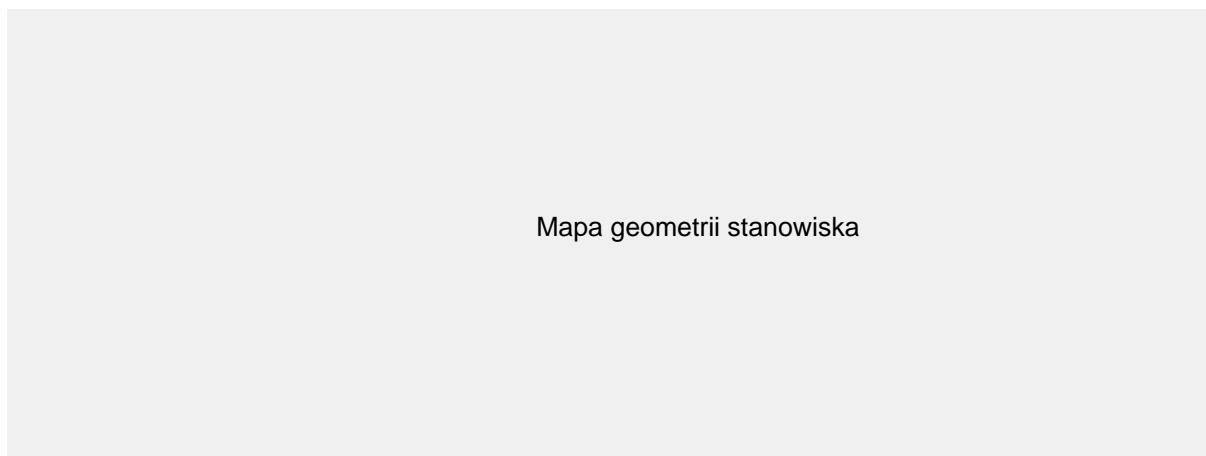
OPIS SIEDLISKA:

silnie przesuszone, [lady po eksploatacji torfu, siedl. zgodne z okre[l. typ

WARTOŚCI PRZYRODNICZE:

modrzewnica

MAPA STANOWISKA:



ZARZĄDZAJĄCY TERENEM:

Grunty prywatne

DATA OCENY:

17.08.2023

STANOWISKO 1151407052

Bielawa

INFORMACJE PODSTAWOWE:

Rok badania: 2023

Siedlisko: 7120

Kod Natura 2000: 7120

Powierzchnia: 0.21 ha

Współrzędne X: 18.2368594

Współrzędne Y: 54.79673398

STATUS I OCENA:

Status wykonania: Uzgodnione

Ocena stanu ochrony: zBa


OPIS SIEDLISKA:

przesuszony, wyraźnie się regeneruje

WARTOŚCI PRZYRODNICZE:

modrzewnica

MAPA STANOWISKA:



Mapa geometrii stanowiska

ZARZĄDZAJĄCY TERENEM:

Grunty prywatne

DATA OCENY:

17.08.2023

STANOWISKO 1151407053

Bielawa

INFORMACJE PODSTAWOWE:

Rok badania: 2023

Siedlisko: 7140

Kod Natura 2000: 7140

Powierzchnia: 0.64 ha

Współrzędne X: 18.23483572

Współrzędne Y: 54.79472803

STATUS I OCENA:

Status wykonania: Uzgodnione

Ocena stanu ochrony: zBa


OPIS SIEDLISKA:

torfowisko zdominowane przez sit

WARTOŚCI PRZYRODNICZE:

silnie uwodnione

MAPA STANOWISKA:



Mapa geometrii stanowiska

ZARZĄDZAJĄCY TERENEM:

Grunty prywatne

DATA OCENY:

17.08.2023

STANOWISKO 1151407054

Bielawa

INFORMACJE PODSTAWOWE:

Rok badania: 2023

Siedlisko: 7140

Kod Natura 2000: 7140

Powierzchnia: 0.33 ha

Współrzędne X: 18.23526593

Współrzędne Y: 54.79679525

STATUS I OCENA:

Status wykonania: Uzgodnione

Ocena stanu ochrony: zBa

OPIS SIEDLISKA:

torfowisko zdominowane przez sit, wskutek podniesienia poziomu wody dr
przebudowa zbiorowiska

WARTOŚCI PRZYRODNICZE:

silnie uwodnione

MAPA STANOWISKA:



Mapa geometrii stanowiska

ZARZĄDZAJĄCY TERENEM:

Grunty prywatne

DATA OCENY:

17.08.2023

STANOWISKO 1151407055

Bielawa

INFORMACJE PODSTAWOWE:

Rok badania: 2023

Siedlisko: 7140

Kod Natura 2000: 7140

Powierzchnia: 10.55 ha

Współrzędne X: 18.23298077

Współrzędne Y: 54.79834282

STATUS I OCENA:

Status wykonania: Uzgodnione

Ocena stanu ochrony: zBa

OPIS SIEDLISKA:

torfowisko zdominowane przez sit i molinie, wskutek podniesienia poziomu
całkowicie, przebudowa zbiorowiska, dstan usechB wskutek podtopienia

WARTOŚCI PRZYRODNICZE:

silnie uwodnione

MAPA STANOWISKA:



Mapa geometrii stanowiska

ZARZĄDZAJĄCY TERENEM:

Grunty prywatne

DATA OCENY:

17.08.2023

STANOWISKO 1151407057

Bielawa

INFORMACJE PODSTAWOWE:

Rok badania: 2023

Siedlisko: 7140

Kod Natura 2000: 7140

Powierzchnia: 3.86 ha

Współrzędne X: 18.23039595

Współrzędne Y: 54.79744776

STATUS I OCENA:

Status wykonania: Uzgodnione

Ocena stanu ochrony: zBa


OPIS SIEDLISKA:

torfowisko zdominowane przez sit

WARTOŚCI PRZYRODNICZE:

woskownica

MAPA STANOWISKA:



Mapa geometrii stanowiska

ZARZĄDZAJĄCY TERENEM:

Grunty prywatne

DATA OCENY:

17.08.2023

STANOWISKO 1151407058

Bielawa

INFORMACJE PODSTAWOWE:

Rok badania: 2023

Siedlisko: 7140

Kod Natura 2000: 7140

Powierzchnia: 4.06 ha

Współrzędne X: 18.2295369

Współrzędne Y: 54.79764446

STATUS I OCENA:

Status wykonania: Uzgodnione

Ocena stanu ochrony: zBa


OPIS SIEDLISKA:

Teren niedostępny, wysoki poziom wody

WARTOŚCI PRZYRODNICZE:

retencja wody

MAPA STANOWISKA:



Mapa geometrii stanowiska

ZARZĄDZAJĄCY TERENEM:

Grunty prywatne

DATA OCENY:

17.08.2023

STANOWISKO 1170652028

28/236i

INFORMACJE PODSTAWOWE:

Rok badania: 2023
Siedlisko: 91E0
Kod Natura 2000: 91E0
Powierzchnia: 0.59 ha
Współrzędne X: 21.629646173762
Współrzędne Y: 52.578928583261

STATUS I OCENA:

Status wykonania: Zamknięte
Ocena stanu ochrony: zBa

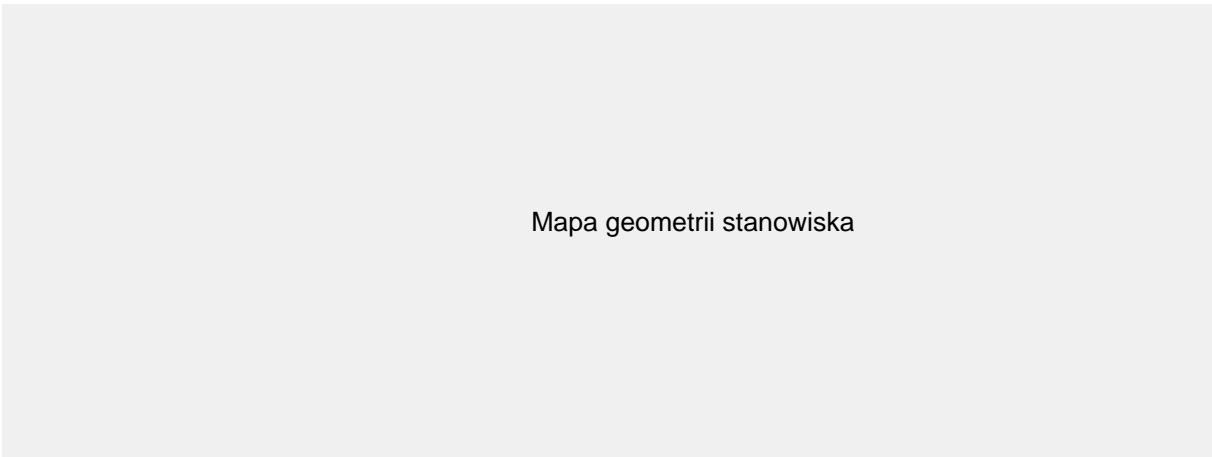
OPIS SIEDLISKA:

siedlisko przyrodnicze 91E0, drzewostan w wieku 108 lat o zróżnicowanej
lukami, siedlisko przesuszone, na człoci siedliska od strony wschodniej
drewna, obecnie przygotowana gleba pod sadzenie, duża czł siedliska o
obcy *Bidens frondosa*, od strony zachodniej do siedliska przylega natural
wyregulowany, stan siedliska uzależniony jest od poziomu wody w cieku

WARTOŚCI PRZYRODNICZE:

nie stwierdzono

MAPA STANOWISKA:



ZARZĄDZAJĄCY TERENEM:

PGL LP

DATA OCENY:

26.10.2023

STANOWISKO 1170701036

Jata 91E0 rezerwat cz [ciowy

INFORMACJE PODSTAWOWE:

Rok badania: 2023
Siedlisko: 91E0
Kod Natura 2000: 91E0
Powierzchnia: 105.04 ha
Współrzędne X: 22.2135575831469
Współrzędne Y: 51.9680301165906

STATUS I OCENA:

Status wykonania: Uzgodnione
Ocena stanu ochrony: wBa[ciwa

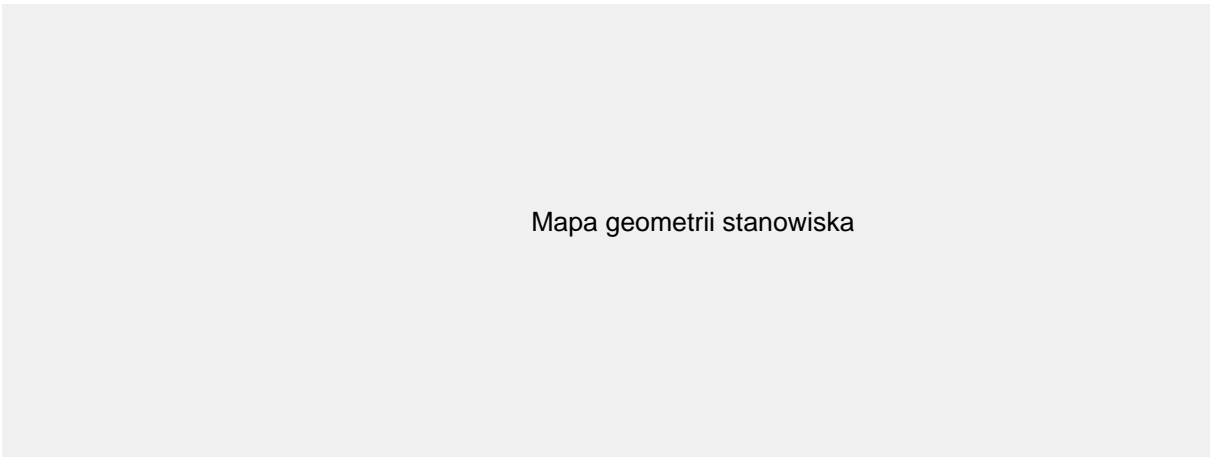
OPIS SIEDLISKA:

Duży i zwarty pbat siedliska Bgu olszowo-jesionowego, bdcy kontynuacji rezerwacie [cisBym. Siedlisko wykształca się w niecce terenu stanowi c Krzny. Agi otoczone s zbiorowiskami grdów i borów jodbowych. Pbat B szerszy i bardziej rozległy niż pbat w rezerwacie [cisBym. Podobnie jedn zrólnicowany, w zależności od mikrorólnicowania terenu. W obrbie pbatu wzniesienia zajęte przez lokalne grdziki. Cz[centraln, najsilniej uwilg obejmuj zbiorowiska zaliczane do olsu źródłiskowego. Drzewostan w pbat od 40 do 120 lat a takie zrólnicowanie jest wynikiem prowadzonej tu gosp zagospodarowania, jeszcze ok 40 lat temu. Runo ma różny charakter, jedn typowego dla Bgów, miejscami z niewielkim udziałem gatunków grdowych szuwarowym - olsowym. W podszycie dominuje leszczyna pospolita czego objawu grdowienia siedliska gdy leszczyna jak również pojawiają się w przede wszystkim na mikro wzniesieniach terenu oraz na k pach wyniesio

WARTOŚCI PRZYRODNICZE:

nie stwierdzono

MAPA STANOWISKA:



ZARZĄDZAJĄCY TERENEM:

PGL LP

DATA OCENY

STANOWISKO 1170701041

Jata 91E0 przy pomniku

INFORMACJE PODSTAWOWE:

Rok badania: 2023

Siedlisko: 91E0

Kod Natura 2000: 91E0

Powierzchnia: 3.11 ha

Współrzędne X: 22.2317664103033

Współrzędne Y: 51.9544201471757

STATUS I OCENA:

Status wykonania: Uzgodnione

Ocena stanu ochrony: zBa

OPIS SIEDLISKA:

Niewielki pBat silnie zniekształconego Bgu olszewo-jesionowego, nawiązujący do grądowych. PBat stanowi boczny odnog dużej kompleksu olsowo-Bgowego, zmeliorowany i zniekształcony wskutek odwodnienia. Przez pBat przebiega prowadzący z Bk połonnych na zachód od pBatu, z tzw. "otuliny" rezerwu od strony wschodniej oraz poBudniowej od tak zwanych "Bk numerowych" w wieku około 80 lat, w podszycie silna dominacja leszczyny pospolitej a Runo miejscami zdominowane przez typowo grądowe: gajowiec łóBty prost wielkokwiatowy a miejscami zachowabo jeszcze charakter Bgowy z pokrzy skrzotlistną i kuklikiem zwisłym.

WARTOŚCI PRZYRODNICZE:

nie stwierdzono

MAPA STANOWISKA:

Mapa geometrii stanowiska

ZARZĄDZAJĄCY TERENEM:

PGL LP

DATA OCENY:

21.09.2023

STANOWISKO 2010677648

S B a w n o _ p o z a L P _ S t u d z i e D c z y n a _ 1

INFORMACJE PODSTAWOWE:

Rok badania: 2024
Siedlisko: 91E0
Kod Natura 2000: 91E0
Powierzchnia: 2.21 ha
Współrzędne X: 23.31661498669134
Współrzędne Y: 53.49012209412281

STATUS I OCENA:

Status wykonania: Do uzgodnienia z użytkownikiem zewnętrznym RDOZ
Ocena stanu ochrony: zBa

OPIS STANOWISKA:

Agrolszowy w górnym biegu rzeki Kamienica, w zasięgu kompleksu leśnego poBojony nieopodal wsi StudzieDczyna. Pbat na gruntach prywatnych.

Ekosystem jest lekko przesuszony. Rzeka w okresie badań była wyschnięta.

Pbat wykazany w PZO jako 91E0, w inwentaryzacji IOZ z 2023 r. potwierdzono. Wydzielono fragmenty gruntu na siedlisku B gowym.

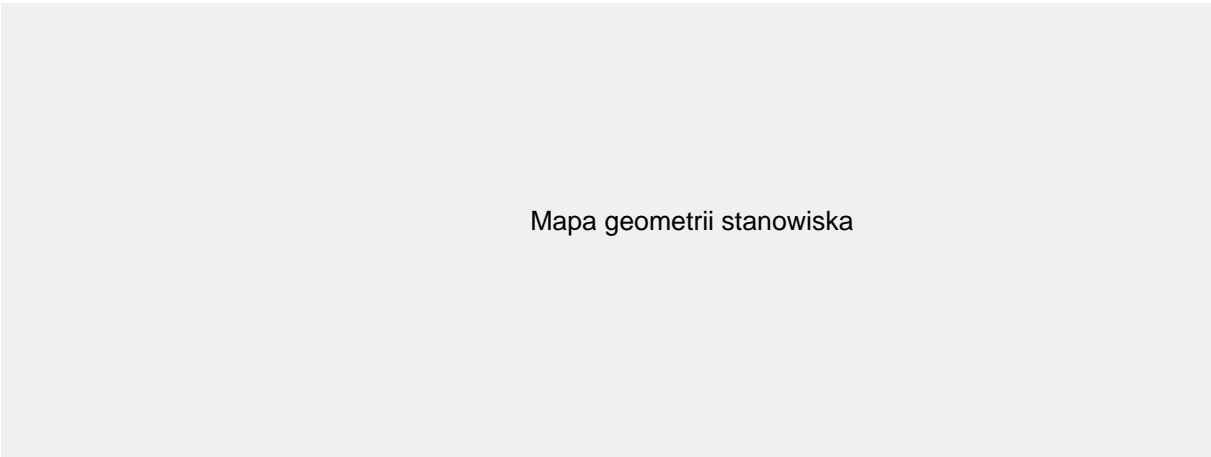
OPIS SIEDLISKA:

Drzewostan w wieku 50 lat o pokryciu ok. 90%, dominuje olsza czarna, dąb, budowany przez leszczynę i czeremchę. Runo zdominowane przez pokrzywę. W sBabo rozwiniętej warstwie mszystej o pokryciu do 10% dominuje krótka trawa.

WARTOŚCI PRZYRODNICZE:

Nie stwierdzono wartości przyrodniczych.

MAPA STANOWISKA:



ZARZĄDZAJĄCY TERENEM:

Grunty prywatne

DATA OCENY:

STANOWISKO 2012177077

Królowa_Woda_141g_91D0

INFORMACJE PODSTAWOWE:

Rok badania: 2024

Siedlisko: 91D0

Kod Natura 2000: 91D0

Powierzchnia: 9.86 ha

Współrzędne X: 23.44345214557115

Współrzędne Y: 53.94787147644499

STATUS I OCENA:

Status wykonania: Do uzgodnienia z użytkownikiem zewnętrznym RDOZ

Ocena stanu ochrony: zBa

OPIS STANOWISKA:

PBate położony w rozległym obniżeniu terenu w [rodkowej części Puszczy A
wykazane w dokumentacji Centrum Ochrony Mokradeł aktualizującej PZO

W opracowaniu glebowo-siedliskowym wykazano stąd siedlisko lasu i boru

PBate obejmuje grunty w zarządzie Nadleśnictwa PBaska, w leśnictwie Król
147g, j.

OPIS SIEDLISKA:

Przesuszonego lasu mieszanego bagiennego z fitocenoz [ynnej postaci
[rodkowej części pBatu bór mieszany bagienno z typową postaci [wierczyn

Drzewostan 80- i 100 letni, dominują brzoza 30% (rozpada się), sosna 20%
ok 40%, budowany przez podrosty [wierka 10% i olszy 20% oraz kruszyn
miejscami dominuje zachyłnik, ale często pojawiają się gatunki typowe dla
zajczy, pokrzywa zwyczajna, wiechlina zwyczajna. W warstwie mszystej c
torfowce odznaczają się minimalnym pokryciem.

PBate wybudowany z planowej gospodarki leśnej.

WARTOŚCI PRZYRODNICZE:

Roliny naczyniowe:

bobrek trójlistkowy *Menyanthes trifoliata* - ochrona częściowa;

turzyca [ycicowa *Carex loliacea* - ochrona [cisBa, CzL: NT;

widbak jałowcowaty *Lycopodium annotinum* - ochrona częściowa, CzL: NT;

Mszaki:

torfowiec bBotny *Sphagnum palustre* - ochrona częściowa;

torfowiec Girgensohna *Sphagnum girgensohnii* - ochrona częściowa;

torfowiec nastroszony *Sphagnum squarrosum* - ochrona częściowa;

MAPA STANOWISKA:



Mapa geometrii stanowiska

ZARZADZAJCY TERENEM:

PGL LP

DATA OCENY:

20.05.2024

STANOWISKO 2012177171

MaBy_Borek_194c_91E0

INFORMACJE PODSTAWOWE:

Rok badania: 2024
Siedlisko: 91E0
Kod Natura 2000: 91E0
Powierzchnia: 11.49 ha
Współrzędne X: 23.34379214761212
Współrzędne Y: 53.87247767104273

STATUS I OCENA:

Status wykonania: Do uzgodnienia z użytkownikiem zewnętrznym RDOZ
Ocena stanu ochrony: zBa

OPIS STANOWISKA:

Olszowy las Bógowy w wskiej niecce w rezerwacie Starołyn. Stanowi łąkę
Sam ciek jest wyprostowany. W dolnym jego biegu dolina jest zmeliorowana
ekosystemu, jego hydrologii, gleb czy samej fitocenozy.

PBał wyBczony z planowej gospodarki leśnej.

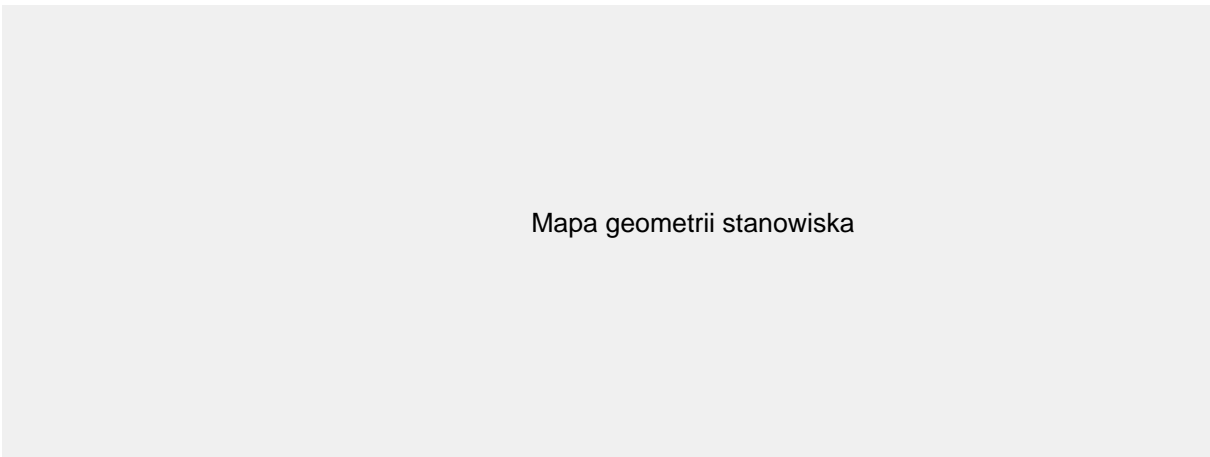
OPIS SIEDLISKA:

Drzewostan o pokryciu ok. 80%, dominuje olsza czarna, domieszka stanowią
podrośla łąki i olszy oraz leszczyny. Runo zdominowane przez pokrzywy
gwiazdnic gajów. W warstwie mszystej o pokryciu do 10% dominuje dziób
za łąki w dolinkach pBaskomerzyk fałszywy.

WARTOŚCI PRZYRODNICZE:

Nie stwierdzono wartości przyrodniczych.

MAPA STANOWISKA:



ZARZĄDZAJĄCY TERENEM:

PGL LP

DATA OCENY:

19.06.2024

STANOWISKO 2012177174

MaBy_Borek_191I_91E0

INFORMACJE PODSTAWOWE:

Rok badania: 2024
Siedlisko: 91E0
Kod Natura 2000: 91E0
Powierzchnia: 0.98 ha
Współrzędne X: 23.35375159005199
Współrzędne Y: 53.87432157412165

STATUS I OCENA:

Status wykonania: Do akceptacji z dyrekcją RDOZ
Ocena stanu ochrony: zBa

OPIS STANOWISKA:

Olszowy las B gowy przy cieku Maleszówka. Niniejszy pBat stanowi przedwyodrbniony zostaB z racji na poBolenie poza rezerwatem przyrody.

Sam ciek na opisywanym odcinku jest wyprostowany. W górnym i dolnym biegu dolina jest zmeliorowana.

Opisywany fragment nie byB wykazany w PZO i opracowaniu Centrum Ochr

OPIS SIEDLISKA:

Fitocenoza B gu silnie nawi zuj ca do olsu typowego .

Drzewostan o pokryciu ok. 80%, dominuje olsza czarna, domieszki stanowi podrosty olszy oraz leszczyn . Runo zdominowane przez pokrzyw zwyczajną i wiechlin zwyczajną . Warstwa mszysta jest sBabo rozwinięta.

WARTOŚCI PRZYRODNICZE:

Nie stwierdzono wartości przyrodniczych.

MAPA STANOWISKA:

Mapa geometrii stanowiska

ZARZĄDZAJĄCY TERENEM:

PGL LP

STANOWISKO 2012177176

MaBy_Borek_173g_91E0

INFORMACJE PODSTAWOWE:

Rok badania: 2024
Siedlisko: 91E0
Kod Natura 2000: 91E0
Powierzchnia: 2.82 ha
Współrzędne X: 23.34066368164443
Współrzędne Y: 53.87236384621431

STATUS I OCENA:

Status wykonania: Do uzgodnienia z użytkownikiem zewnętrznym RDOZ
Ocena stanu ochrony: zBa

OPIS STANOWISKA:

Olszowy las bogowy w wskiej niecce stanowicej odnogę górnego biegu rzeki [rodkowej] cz [ci Puszczy Augustowskiej, nieopodal osady Jazy, graniczy z gruntami w zarządzie Nadleśnictwa PBaska, w leśnictwie MaBy Borek, w wydzielonej części 1/1000.

OPIS SIEDLISKA:

Fitocenoza Igu silnie nawiązująca do olsu typowego gBównie z racji na brak wskazuje jednak poBojenie w wskiej niecce, za[przebieg] następuje zapełnianie wiosennych roztopów.

Drzewostan o poryciu ok. 70%, dominuje olsza czarna, domieszka stanowi podrosty olszy oraz leszczyn. Runo zdominowane przez turzycę bBotn i mszyska jest sBabo rozwinięta.

WARTOŚCI PRZYRODNICZE:

jaskier wielki Ranunculus lingua - ochrona częściowa

MAPA STANOWISKA:



Mapa geometrii stanowiska

ZARZĄDZAJĄCY TERENEM:

PGL LP

DATA OCENY:

STANOWISKO 2012177229

MaBy_Borek_195a_91E0

INFORMACJE PODSTAWOWE:

Rok badania: 2024
Siedlisko: 91E0
Kod Natura 2000: 91E0
Powierzchnia: 0.91 ha
Współrzędne X: 23.33421148649899
Współrzędne Y: 53.86486327442135

STATUS I OCENA:

Status wykonania: Do uzgodnienia z użytkownikiem zewnętrznym RDOZ
Ocena stanu ochrony: niezadowalająca

OPIS STANOWISKA:

Olszowy las Bógowy w wskiej niecce w rezerwacie Starożyn. Niecka stanowi ciek Maleszówka. Sam ciek jest wyprostowany. W środkowym i dolnym biegu jest zarośnięty. PBA jest częścią większego kompleksu Bógów wyróżnionych w niniejszym opisie stanowiska 1012103118. PBA wybrany z planowej gospodarki leśnej. PBA obejmuje grunty w zarządzie Nadleśnictwa PBaska, w leśnictwie MaBy 195a.

OPIS SIEDLISKA:

Fitocenoza Bugu silnie nawijająca do olsu typowego, głównie z racji na brak wskazuje jednak położenie w wskiej niecce, gdzie przepływ następuje głównie wiosennych roztopów. Drzewostan o pokryciu ok. 80%, dominuje olsza czarna, domieszka stanowi podrosty jwierka i olszy oraz leszczyn. Runo zdominowane przez pokrzywę turzycę i Bugokosa. W warstwie mszystej o pokryciu do 10% dominuje działyza w dolinkach pBaskomerzyk falisty.

WARTOŚCI PRZYRODNICZE:

Nie stwierdzono wartości przyrodniczych.

MAPA STANOWISKA:

Mapa geometrii stanowiska

STANOWISKO 2012177230

MaBy_Borek_175j_91E0

INFORMACJE PODSTAWOWE:

Rok badania: 2024
Siedlisko: 91E0
Kod Natura 2000: 91E0
Powierzchnia: 1.45 ha
Współrzędne X: 23.33225343178918
Współrzędne Y: 53.86564489057863

STATUS I OCENA:

Status wykonania: Do uzgodnienia z użytkownikiem zewnętrznym RDOZ
Ocena stanu ochrony: zBa

OPIS STANOWISKA:

Olszowy las B gowy w dolinie [rodkowego biegu cieku Maleszówka. Sam c
i górnym biegu cała dolina jest zmeliorowana.

Multipolygon (2 cz [ci). Niniejsze stanowisko jest uzupeBnieniem danych z
1012103118.

OPIS SIEDLISKA:

Drzewostan o pokryciu ok. 90%, dominuje olsza czarna, domieszk stanowi
podrosty olszy oraz leszczyn. Runo zdominowane przez pokrzyw zwyczaj
dBugokBos. W warstwie mszystej o pokryciu do 10% dominuje dzióbkowie
dolinkach pBaskomerzyk falisty.

PBat wyB czony z planowej gospodarki le[nej.

WARTOZCI PRZYRODNICZE:

Brak warto[ci przyrodniczych.

MAPA STANOWISKA:



ZARZ DZAJ CY TERENEM:

PGL LP

STANOWISKO 2012177232

MaBy_Borek_poza_LP_rów_91E0

INFORMACJE PODSTAWOWE:

Rok badania: 2024
Siedlisko: 91E0
Kod Natura 2000: 91E0
Powierzchnia: 0.37 ha
Współrzędne X: 23.3310464165872
Współrzędne Y: 53.86724482083908

STATUS I OCENA:

Status wykonania: Do uzgodnienia z użytkownikiem zewnętrznym RDOZ
Ocena stanu ochrony: zBa

OPIS STANOWISKA:

PB at wyróżniony sztucznie jako działka z ciekim w zarządzie Wód Polskich
wyróżniono z PB at 1012103112. Opis w dużej mierze tożsamy z podanym s

Olszowy las B gowy w dolinie [rodkowego biegu cieku Maleszówka. Sam c
i górnym biegu cała dolina jest zmeliorowana.

OPIS SIEDLISKA:

Fitocenoza B gu silnie nawiązująca do olsu typowego gBównie z racji na l
wskazuje jednak poBo|enie w w skiej niecce, gdzie przepByw nast puje g
nabiera charakteru olsu.

Drzewostan o pokryciu ok. 90%, dominuje olsza czarna, domieszk stanow
podrostry i olszy oraz leszczyn . Runo zdominowane przez pokrzyw zwyczaj
dBugokBos . W warstwie mszystej o pokryciu do 10% dominuje dzióbkiwi
dolinkach pBaskomerzyk falisty.

PB at wyB czony z planowej gospodarki le[nej.

WARTOZCI PRZYRODNICZE:

Brak warto[ci przyrodniczych.

MAPA STANOWISKA:

Mapa geometrii stanowiska

STANOWISKO 2012177233

MaBy_Borek_176f_91E0

INFORMACJE PODSTAWOWE:

Rok badania: 2024
Siedlisko: 91E0
Kod Natura 2000: 91E0
Powierzchnia: 0.53 ha
Współrzędne X: 23.32510403736227
Współrzędne Y: 53.86428539327802

STATUS I OCENA:

Status wykonania: Do uzgodnienia z użytkownikiem zewnętrznym RDOZ
Ocena stanu ochrony: zBa

OPIS STANOWISKA:

Dwa fragmenty pBatu wykazanego w 2023 r. jako 1012103117. Niniejsze s dokumentacji o zweryfikowane fragmenty wykazane w dokumentacji Centru

Olszowy las B gowy w dolinie [rodkowego biegu cieku Maleszówka. Sam c i górnym biegu cała dolina jest zmeliorowana.

Multipolygon (2 cz [ci).

OPIS SIEDLISKA:

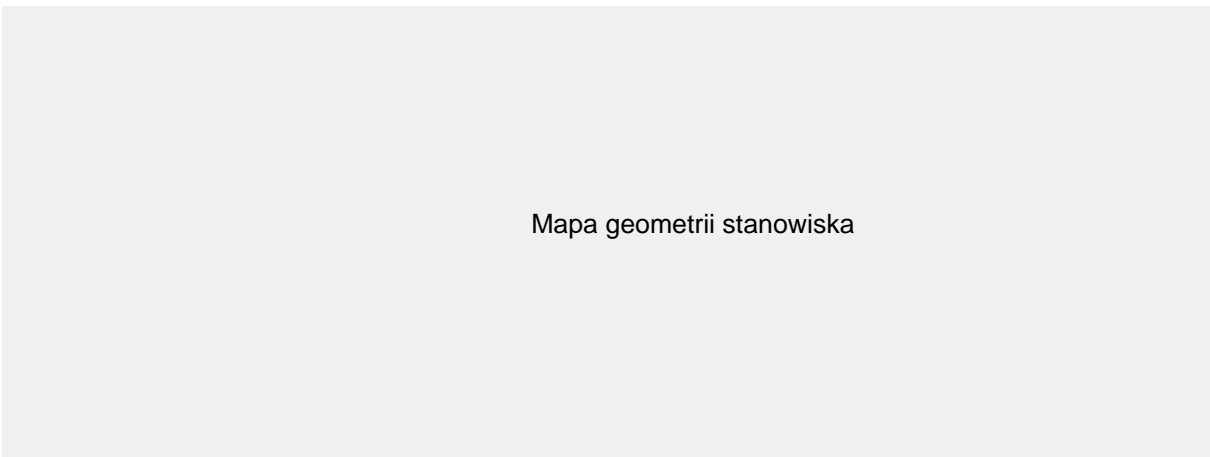
Drzewostan o pokryciu ok. 90%, dominuje olsza czarna, domieszk stanowi podrosty olszy oraz leszczyn. Runo zdominowane przez pokrzyw zwyczaj W warstwie mszystej o pokryciu do 10% dominuje dzióbekowiec Zetterstedt pBaskomerzyk falisty.

PBat wyB czony z planowej gospodarki le[nej.

WARTOZCI PRZYRODNICZE:

Brak warto[ci przyrodniczych.

MAPA STANOWISKA:



Mapa geometrii stanowiska

ZARZ DZAJ CY TERENEM:

STANOWISKO 2012177266

Jazy_poza_LP_rzeka_91E0

INFORMACJE PODSTAWOWE:

Rok badania: 2024
Siedlisko: 91E0
Kod Natura 2000: 91E0
Powierzchnia: 1.29 ha
Współrzędne X: 23.37661559277321
Współrzędne Y: 53.87167814150224

STATUS I OCENA:

Status wykonania: Do uzgodnienia z użytkownikiem zewnętrznym RDOZ
Ocena stanu ochrony: zBa

OPIS STANOWISKA:

PBac wyróżniony sztucznie jako działka z ciekim w zarządzie Wód Polskich
kart 1012177367, podobnie opis i oceny.

Las B gowy wzdłuż wyprostowanego i przekopanego, okresowego cieku Ma
dopływ Piecówki. Występuje tutaj zniekształcone fitocenozy Biegu Fraxino
usianymi wzdłuż źródliskami, niestety okresowo wysychającymi. PBac prze
biegłymi. W 2023 wybudowano jazy i bystrotki, działania te powinny być

Multipolygon (2 części).

OPIS SIEDLISKA:

W drzewostanie olsza w wieku do 100 lat o pokryciu 90%, miejscami z do
[rednio zwarty ok 20%, dominuje leszczyna oraz podrosty [wierka i grab.
dominuje malina wBaciuwa, gajowiec błoty. Warstwa mszysta jest [rednio
dominuje dzióbek Zetterstetta.

PBac wybudowany z planowej gospodarki leśnej.

WARTOŚCI PRZYRODNICZE:

Brak wartości przyrodniczych.

MAPA STANOWISKA:

Mapa geometrii stanowiska

STANOWISKO 2012177281

Królowa_Woda_91c_91E0

INFORMACJE PODSTAWOWE:

Rok badania: 2024

Siedlisko: 91E0

Kod Natura 2000: 91E0

Powierzchnia: 5.04 ha

Współrzędne X: 23.27161648814658

Współrzędne Y: 53.86685183902522

STATUS I OCENA:

Status wykonania: Do uzgodnienia z użytkownikiem zewnętrznym RDOZ

Ocena stanu ochrony: zBa

OPIS STANOWISKA:

Olszowy las B gowy w wskiej niecce uchodzącej do kompleksu bagiennego dominującej dbugo[ci występują przesuszone fitocenozy olsów typowych i ufragmencie fitocenoza nabiera cech B gowych. By może jest to związane z stanowi tego aktualnie jedyny odpływ, ale nie zmienia to faktu do[wyrażenia siedliska.

PBa siedliska Natura 2000 został wykazany w opracowaniu Centrum Ochrony

PBa wyB czony z planowej gospodarki leśnej.

OPIS SIEDLISKA:

Fitocenoza B gu olszowego silnie nawiązująca do olsu typowego, gBównie przepływ.

Drzewostan o poryciu ok. 80%, dominuje olsza czarna, domieszka stanowi budowany przez podrosty olszy. Runo zdominowane przez pokrzyw, szczególnie Warstwa mszysta jest sBabo rozwinięta.

WARTOŚCI PRZYRODNICZE:

wawrzynek wilczeByko Daphne mezereum - ochrona cz[ciowa;

MAPA STANOWISKA:

Mapa geometrii stanowiska

STANOWISKO 2012177282

Królowa_Woda_poza_LP_91E0

INFORMACJE PODSTAWOWE:

Rok badania: 2024
Siedlisko: 91E0
Kod Natura 2000: 91E0
Powierzchnia: 0.2 ha
Współrzędne X: 23.27584259366328
Współrzędne Y: 53.86610389041356

STATUS I OCENA:

Status wykonania: Do uzgodnienia z użytkownikiem zewnętrznym RDOZ
Ocena stanu ochrony: zBa

OPIS STANOWISKA:

Rów przecinający pBatalgu, wydzielony z racji na odrębnego zarządcę - Wód z pBatem 2012177281.

Olszowy las Bógowy w wskiej niecce uchodzący do kompleksu bagienno-łęgnowego, dominujący dBugoci występują przesuszone fitocenozy olsów typowych i ułęgnowe. W fragmentach fitocenoza nabiera cech Bógowych. Być może jest to związane z brakiem stanowiska, który jest obecnie jedynym odpowiednim, ale nie zmienia to faktu, że wyraża siedliska. Pbat siedliska Natura 2000 został wykazany w opracowaniu Czerwonej Księgi wycofany z planowej gospodarki leśnej.

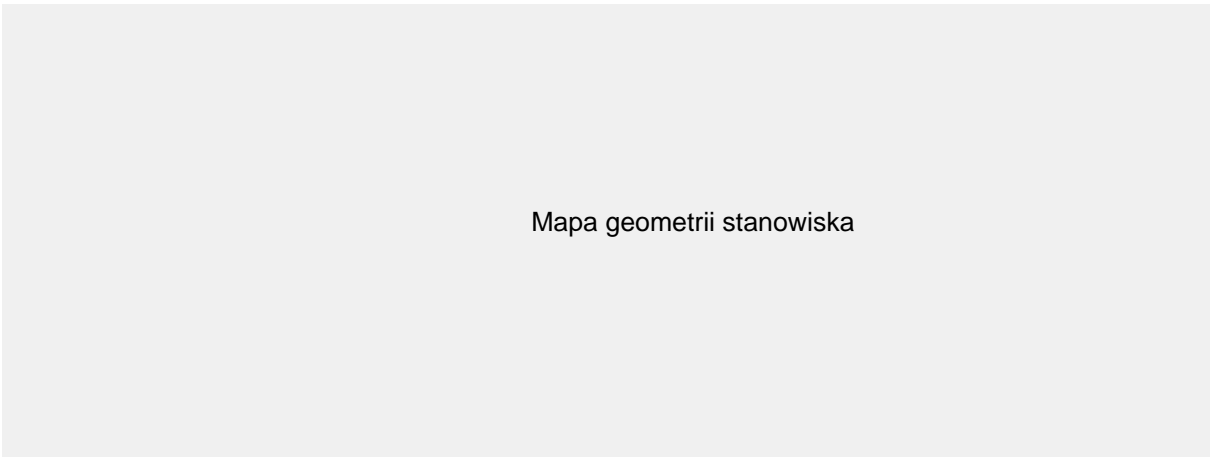
OPIS SIEDLISKA:

Fitocenoza Bgu olszowego silnie nawiązująca do olsu typowego, głównie przez byt. Drzewostan o poryciu ok. 80%, dominuje olsza czarna, domiesza się olsza szara. Podszyt budowany przez podrosty olszy. Runo zdominowane przez pokrzywę i samiec. Warstwa mszysta jest słabo rozwinięta.

WARTOŚCI PRZYRODNICZE:

wawrzynek wilczełyko Daphne mezereum - ochrona częściowa

MAPA STANOWISKA:



ZARZĄDZAJĄCY TERENEM:

STANOWISKO 2012277313

Dworczyko_poza_LP_91D0

INFORMACJE PODSTAWOWE:

Rok badania: 2024
Siedlisko: 91D0
Kod Natura 2000: 91D0
Powierzchnia: 2.06 ha
Współrzędne X: 23.38365557432904
Współrzędne Y: 53.93321591844054

STATUS I OCENA:

Status wykonania: Do uzgodnienia z użytkownikiem zewnętrznym RDOZ
Ocena stanu ochrony: zBa

OPIS STANOWISKA:

PB at zniekształconej formy bielu położony w dolinie niewielkiego dopływu
Dworczyko.

Siedlisko stanowi tylko fragment podanego w PZO, w rzeczywistości na w
zdegenerowane formy olsów.

OPIS SIEDLISKA:

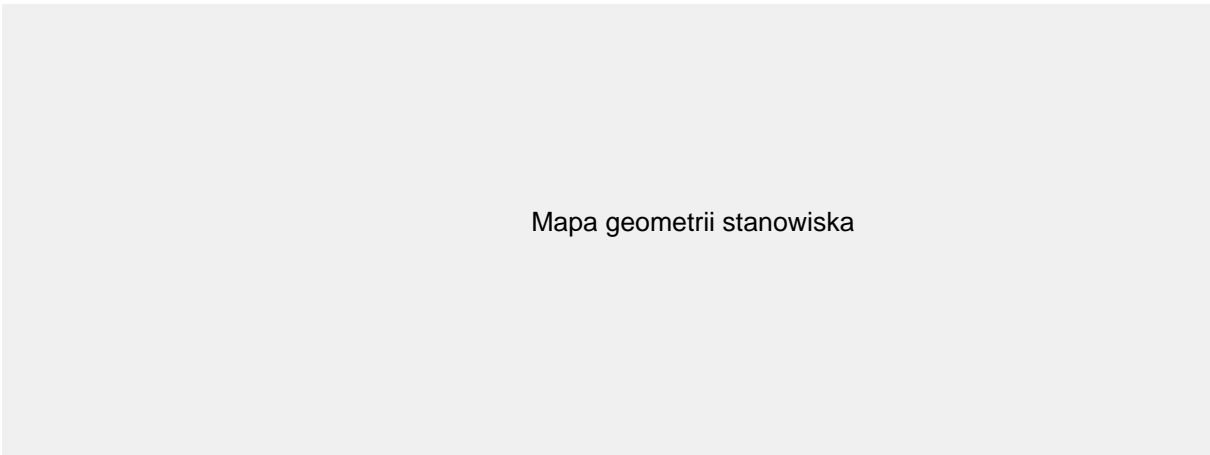
Drzewostan ok. 60-letni, dominują [wierka i brzoza, istotną domieszkę stanowią
przez podrosty [wierka. Rzadkie runo zdominowane jest przez turzycę dBu
bBotna. W warstwie mszystej dominuje mokradłowa zaostrzona.

WARTOŚCI PRZYRODNICZE:

Roliny naczyniowe:
gruszyca okrągłolistna *Pyrola rotundifolia* - ochrona cz [ciowa;
widłak jałowcowaty *Lycopodium annotinum* - ochrona cz [ciowa, CzL: NT;

Mszaki:
torfowiec błotny *Sphagnum palustre* - ochrona cz [ciowa;
torfowiec kończysty *Sphagnum fallax* - ochrona cz [ciowa;

MAPA STANOWISKA:



Mapa geometrii stanowiska

STANOWISKO 2012277479

Rygoł_961c_7230

INFORMACJE PODSTAWOWE:

Rok badania: 2024

Siedlisko: 7230

Kod Natura 2000: 7230

Powierzchnia: 4.37 ha

Współrzędne X: 23.42103756505474

Współrzędne Y: 53.91993244355753

STATUS I OCENA:

Status wykonania: Do uzgodnienia z użytkownikiem zewnętrznym RDOZ

Ocena stanu ochrony: niezadowolająca

OPIS STANOWISKA:

PB at mechowiska w formie trzawiska na płaskim okalającym jezioro Krejwela, charakterze z siedliskiem 7140, o diagnozie jako 7230 decyduje stały udział

Występują tutaj liczne gatunki rzadkie i chronione.

OPIS SIEDLISKA:

Występuje tutaj głównie zespół torfowca obłogowego, także szeroko ujmowany postać szuwaru turzycy dzióbkiowej, na skraju jeziora torfowiska głównie

WARTOŚCI PRZYRODNICZE:

Rosliny naczyniowe:

aldrowanda pcherzykowata *Aldrovanda vesiculosa* (dane literaturowe) - o

bobrek trójlistkowy *Menyanthes trifoliata* - ochrona cz [ciowa;

gwiazdnica grubolistna *Stellaria crassifolia* - ochrona [cisBa, CzK, CzL: V

kruszczyk bbotny *Epipactis palustris* - ochrona [cisBa, CzL: NT;

kukułka krwista *Dactylorhiza incarnata* - ochrona cz [ciowa, CzL: NT;

lipiennik Loesela *Liparis loeselii* - ochrona [cisBa, CzL: VU, DS: Z II;

pbywacz drobny *Utricularia minor* - ochrona [cisBa, CzL: VU;

pbywacz [redni *Utricularia intermedia* (dane literaturowe) - ochrona [cisB

rosiczka okrągłolistna *Drosera rotundifolia* (dane literaturowe) - ochrona

skalnica torfowiskowa *Saxifraga hirculus* (dane literaturowe) - ochrona [

turzyca bagienna *Carex limosa* - ochrona [cisBa, CzL: NT;

turzyca dwupienna *Carex dioica* - ochrona cz [ciowa, CzL: VU;

wyblin jednolistny *Malaxis monophyllos* (dane literaturowe) - ochrona cz [

Mszaki:

bbotniszek webnisty *Helodium blandowii* - ochrona [cisBa;

bbysszcze wboiskowate *Tomentypnum nitens* - ochrona [cisBa;

haczykowiec bbysszczycy *Hamatocaulis vernicosus* - ochrona [cisBa, DS: Z

mszar krokiewkowaty *Paludella squarrosa* - ochrona [cisBa

MAPA STANOWISKA:



Mapa geometrii stanowiska

ZARZĄDZAJĄCY TERENEM:

PGL LP

DATA OCENY:

29.08.2024

STANOWISKO 2012731063

Szczebra 8

INFORMACJE PODSTAWOWE:

Rok badania: 2024
Siedlisko: 91D0
Kod Natura 2000: 91D0
Powierzchnia: 26.44 ha
Współrzędne X: 22.99084452271891
Współrzędne Y: 53.93665745347862

STATUS I OCENA:

Status wykonania: Do akceptacji z dyrekcją RDOZ
Ocena stanu ochrony: zBa

OPIS STANOWISKA:

Rozległość siedliska 91D0 położony na wschód od wsi Nowinka, stanowiący lasów Puszczy Augustowskiej położony w leśnictwie Nowinka w Nadleśnictwie

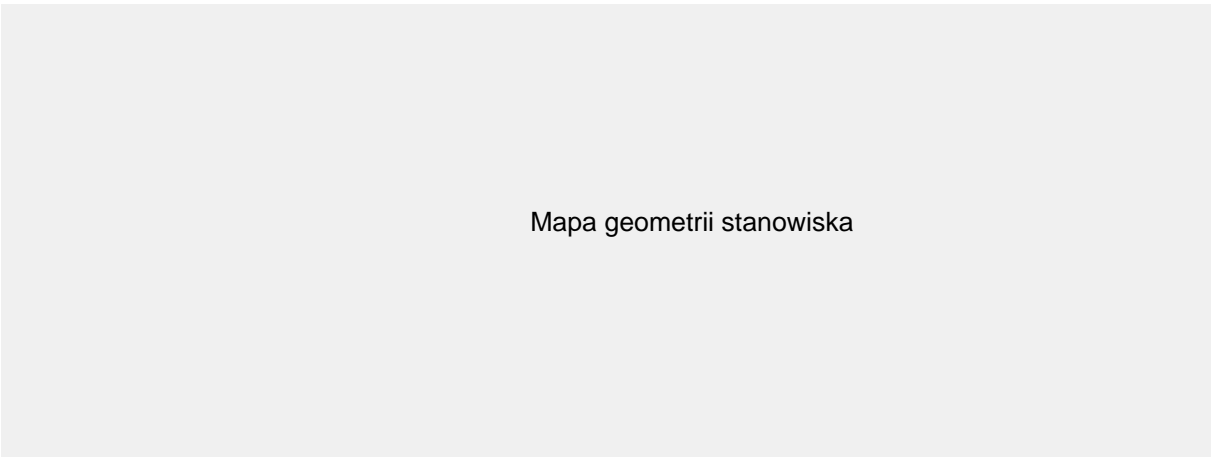
OPIS SIEDLISKA:

Drzewostan tworzy sosna i jodła w wieku 100 lat oraz młodszy jodłowy w wieku 60-80 lat. Występuje brzoza oraz olsza. Warstwa krzewów jest słabo wykształcona. Występuje w niej kruszyna, jodła, Siedlisko bardzo mocno przesuszone, co widoczne jest w składzie gatunkowym. W składzie gatunkowym dominują: Oxalis acetosella, Majanthemum bifolium, Viola palustris, Athyrium filix-femina, Vaccinium myrtillus, Pleurozium schreberi, Rubus idaeus, Lysimachia vulgaris, W przerzedzeniach dominuje Urtica dioica, Cirsium oleraceum, Geranium robertianum, W oddz. 17b drzewostan 60 letni z udziałem jodły, brzozy i olszy. W składzie gatunkowym dominują: Galeobdolon luteum, Anemone nemorosa, Aegopodium podagraria, Ranunculus repens oraz Rubus idaeus.

WARTOŚCI PRZYRODNICZE:

Nie stwierdzono

MAPA STANOWISKA:



ZARZĄDZAJĄCY TERENEM:

PGL LP

STANOWISKO 2020501026

MaBaWie[_5_7140

INFORMACJE PODSTAWOWE:

Rok badania: 2024
Siedlisko: 7140
Kod Natura 2000: 7140
Powierzchnia: 2.45 ha
Współrzędne X: 19.593916666666667
Współrzędne Y: 50.95858

STATUS I OCENA:

Status wykonania: Do uzgodnienia z użytkownikiem zewnętrznym RDOZ
Ocena stanu ochrony: niezadowalająca

OPIS STANOWISKA:

Stanowisko znajduje się w lasach prywatnych w okolicy miejscowości MaBa

OPIS SIEDLISKA:

Stanowisko obejmuje nieregularną nieckę terenu z trzema odrębnymi partiami rozdzielonymi niewielkimi wyniesieniami terenu z roślinnością nawilżającą uliginosi-Pinetum, z dużym udziałem bagna w runie. Między torfu przekracza 1 m. W obrębie torfowiska występują niewielkie zagłębienia z otwartym lustrem wodnym z roślinnością ze związku Nymphaeion, częściowo zarastające Carex. Roślinność torfowiska reprezentuje różne typy. Miejscami są to przygiętko dominacji Eriophorum angustifolium, Carex lasiocarpa, Carex rostrata. O pojedyncze podrosty sosny nie zagrażające jednak utrzymaniu siedliska. ec 4.0 pH 4.4.

WARTOŚCI PRZYRODNICZE:

Nie stwierdzono wartości przyrodniczych.

MAPA STANOWISKA:



ZARZĄDZAJĄCY TERENEM:

Grunty prywatne

STANOWISKO 2021506027

27

INFORMACJE PODSTAWOWE:

Rok badania: 2024
Siedlisko: 91E0
Kod Natura 2000: 91E0
Powierzchnia: 3.67 ha
Współrzędne X: 20.07835158305641
Współrzędne Y: 50.72674203005531

STATUS I OCENA:

Status wykonania: Do uzgodnienia z użytkownikiem zewnętrznym RDOZ
Ocena stanu ochrony: niezadowalająca

OPIS STANOWISKA:

PB at siedliska 91E0 usytuowany we wsi Oksa w obszarze Doliny Białej N
stawów hodowlanych.

OPIS SIEDLISKA:

Siedlisko do[dobrze zachowane, kombinacja florystyczna charakterysty
nieco przesuszone, wskaźnik oceny drewna martwego przeci tny, ocena og

WARTOŚCI PRZYRODNICZE:

brak

MAPA STANOWISKA:



Mapa geometrii stanowiska

ZARZĄDZAJĄCY TERENEM:

PGL LP

DATA OCENY:

11.06.2024

STANOWISKO 2042707054

Iubaczow54h

INFORMACJE PODSTAWOWE:

Rok badania: 2024
Siedlisko: 7140
Kod Natura 2000: 7140
Powierzchnia: 2.58 ha
Współrzędne X: 23.30710755988862
Współrzędne Y: 50.21846848705359

STATUS I OCENA:

Status wykonania: Do uzgodnienia z użytkownikiem zewnętrznym RDOZ
Ocena stanu ochrony: zBa

OPIS STANOWISKA:

Stanowisko położone w otoczeniu szuwarów, wilgotnych buk i lasów, na zbiorowisku Sitowia leżącego.

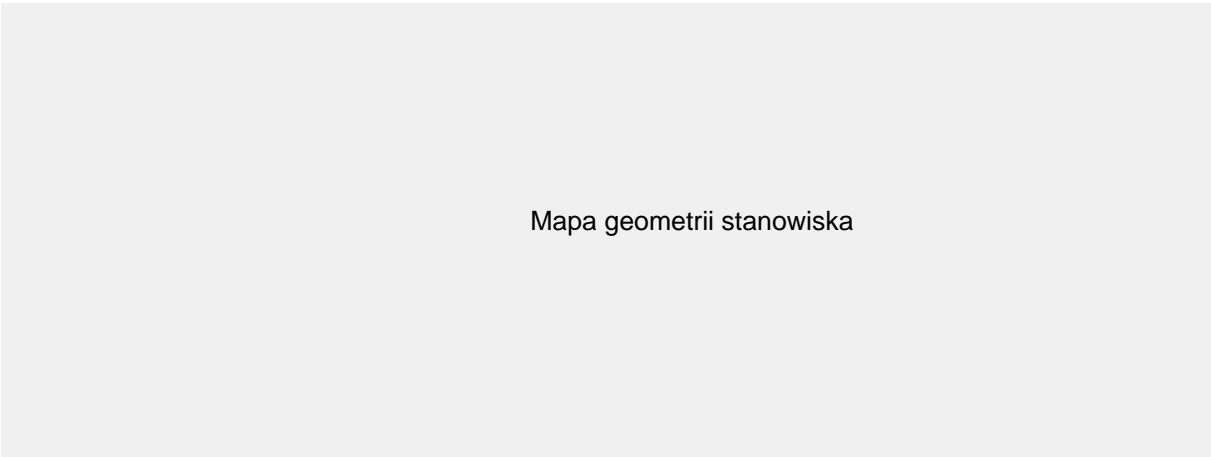
OPIS SIEDLISKA:

Siedlisko przesuszone, stopniowo przechodzące w wilgotne buki ostrożeńca zbiorowisko Sitowia leżącego.

WARTOŚCI PRZYRODNICZE:

Nie stwierdzono.

MAPA STANOWISKA:



Mapa geometrii stanowiska

ZARZĄDZAJĄCY TERENEM:

Grunty prywatne

DATA OCENY:

22.07.2024

STANOWISKO 2050134076

Krowie Bagno 33017/1

INFORMACJE PODSTAWOWE:

Rok badania: 2024
Siedlisko: 6410
Kod Natura 2000: 6410
Powierzchnia: 2.96 ha
Współrzędne X: 23.36227036
Współrzędne Y: 51.43091508

STATUS I OCENA:

Status wykonania: Do uzgodnienia z użytkownikiem zewnętrznym RDOZ
Ocena stanu ochrony: zBa

OPIS STANOWISKA:

Stanowisko położone około 1 km na północny wschód od wsi Krychów.

OPIS SIEDLISKA:

Uboga gatunkowo łąka trzmielcowa. W obrębie stanowiska znajduje się rów

WARTOŚCI PRZYRODNICZE:

Brak.

MAPA STANOWISKA:



ZARZĄDZAJĄCY TERENEM:

Grunty prywatne

DATA OCENY:

27.08.2024

STANOWISKO 2050134077

Krowie Bagno nowe

INFORMACJE PODSTAWOWE:

Rok badania: 2024
Siedlisko: 6410
Kod Natura 2000: 6410
Powierzchnia: 16.91 ha
Współrzędne X: 23.3522241
Współrzędne Y: 51.43288264

STATUS I OCENA:

Status wykonania: Do uzgodnienia z użytkownikiem zewnętrznym RDOZ
Ocena stanu ochrony: zBa

OPIS STANOWISKA:

Stanowisko położone na północ od wsi Krychów (około 800m).

OPIS SIEDLISKA:

Stanowisko obejmuje wski pas brzozy otaczający torfowisko przy
[lady usuwania zarodków wierzbowych, które obecnie dynamicznie odrastają.
Rubus sp. i Calamagrostis epigejos oraz obecność Solidago gigantea.

WARTOŚCI PRZYRODNICZE:

Gentiana pneumonanthe, Betula humilis.

MAPA STANOWISKA:



ZARZĄDZAJĄCY TERENEM:

Grunty prywatne

DATA OCENY:

27.08.2024

STANOWISKO 2061156002

Beczkowice02

INFORMACJE PODSTAWOWE:

Rok badania: 2024
Siedlisko: 7230
Kod Natura 2000: 7230
Powierzchnia: 5.99 ha
Współrzędne X: 19.705390392903
Współrzędne Y: 51.19136305182182

STATUS I OCENA:

Status wykonania: Do uzgodnienia z użytkownikiem zewnętrznym RDOZ
Ocena stanu ochrony: zBa

OPIS STANOWISKA:

pBat siedliska zlokalizowany jest w naturalnym obniżeniu terenu powstałym graniczący przestrzennie z pastwiskami, polami uprawnymi oraz nieużytkami.

OPIS SIEDLISKA:

Badany pBat siedliska ulega zarastaniu krzewami wierzby oraz lekkonasieradki wierzby szarej oraz wierzby picioprostkowej.

WARTOŚCI PRZYRODNICZE:

Hamatocaulis vernicosus

MAPA STANOWISKA:



ZARZĄDZAJĄCY TERENEM:

Grunty prywatne

DATA OCENY:

26.09.2024

STANOWISKO 2061156003

Beczkowice03

INFORMACJE PODSTAWOWE:

Rok badania: 2024
Siedlisko: 7230
Kod Natura 2000: 7230
Powierzchnia: 3.77 ha
Współrzędne X: 19.57364816720314
Współrzędne Y: 52.63643336091643

STATUS I OCENA:

Status wykonania: Do uzgodnienia z użytkownikiem zewnętrznym RDOZ
Ocena stanu ochrony: zBa

OPIS STANOWISKA:

PB at siedliska zlokalizowany jest w naturalnym obniżeniu terenu powstałym z graniczą przestrzennie z zaroślami wierzbowymi oraz zbiorowiskami wysokich traw. W przestrzeni występuje na najlepiej zachowanych powierzchniach torfowisk.

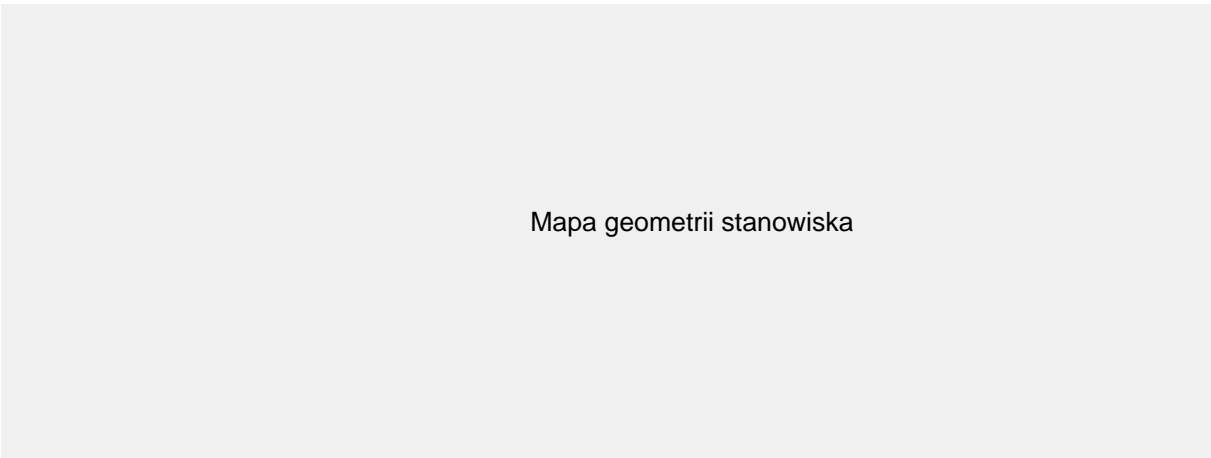
OPIS SIEDLISKA:

Badany PB at siedliska opisano w formie multipoligonu, złożonego z 3 mniejszych zlokalizowanych blisko siebie. Przestrzennie oddzielone są zaroślami wierzbowymi zbudowanymi z wysokich turzyc. PB at siedliska ulega zarastaniu krzewami i drzewami, wkraczającymi z sąsiednich obszarów. Dominują krzewy wierzby szarej i cioplikowej.

WARTOŚCI PRZYRODNICZE:

Hamatocaulis vernicosus

MAPA STANOWISKA:



ZARZĄDZAJĄCY TERENEM:

Grunty prywatne

DATA OCENY:

26.09.2024

STANOWISKO 2061156004

Beczkowice04

INFORMACJE PODSTAWOWE:

Rok badania: 2024
Siedlisko: 91E0
Kod Natura 2000: 91E0
Powierzchnia: 1.7 ha
Współrzędne X: 19.70617332620082
Współrzędne Y: 51.19301990962688

STATUS I OCENA:

Status wykonania: Do uzgodnienia z użytkownikiem zewnętrznym RDOZ
Ocena stanu ochrony: zBa

OPIS STANOWISKA:

PBatu siedliska zlokalizowany jest w naturalnym obniżeniu terenu i graniczy z łąkami, mechowiskami oraz zbiorowiskami zarośli krzewiastych, głównie wodne wynikające z siedliska rzeki Łucy.

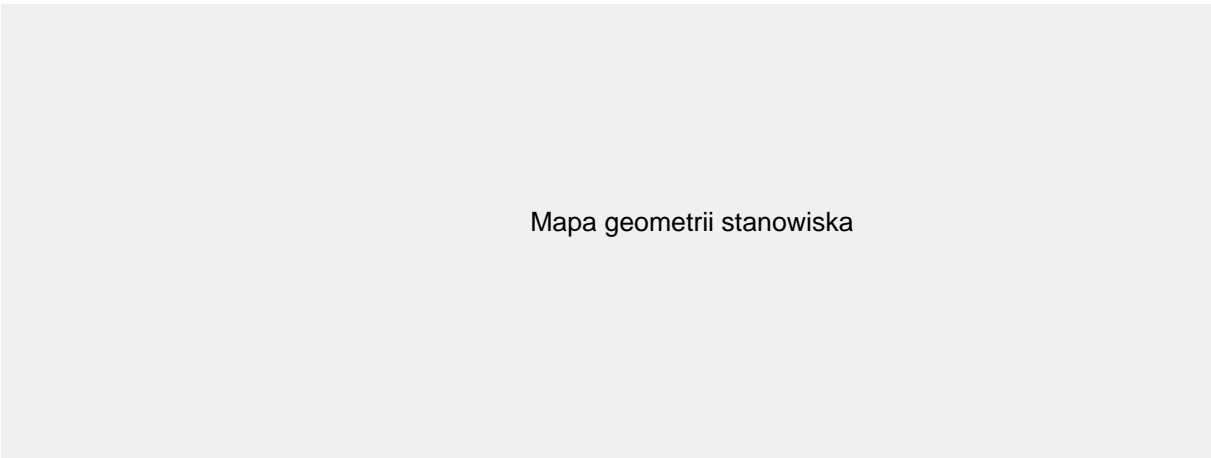
OPIS SIEDLISKA:

W granicach PBatu siedliska dominuje drzewostan olchy czarnej *Alnus glutinosa* z niewielkimi udziałami innych gatunków, z dominacją gatunków bagiennych i błotnych wilgotnych. PBatu siedliska ma cechy kształtu tego siłownika, flora runa nie jest typowa i występują tutaj taksony przechodzące z siedliska

WARTOŚCI PRZYRODNICZE:

Nie stwierdzono.

MAPA STANOWISKA:



ZARZĄDZAJĄCY TERENEM:

Grunty prywatne

DATA OCENY:

26.09.2024

STANOWISKO 2062052008

ZaB czaDski Auk Warty_8

INFORMACJE PODSTAWOWE:

Rok badania: 2024
Siedlisko: 91E0
Kod Natura 2000: 91E0
Powierzchnia: 0.74 ha
Współrzędne X: 18.64984020747147
Współrzędne Y: 51.06470081629988

STATUS I OCENA:

Status wykonania: Do uzgodnienia z użytkownikiem zewnętrznym RDOZ
Ocena stanu ochrony: zBa

OPIS STANOWISKA:

Stanowisko znajduje się w nadleśnictwie Wieluń, oddział 58h, na południowych
Kluskach.

OPIS SIEDLISKA:

W skład poligonu siedliska biogowego 91E0 w zagłębieniu względem naturalnego
południowego wschodu na północny zachód. Drzewostan o zróżnicowanej
głównie olsza czarna w wieku około 70-80 lat. W każdej z warstw występuje
biog 91E0 ale zaburzone są relacje ilościowe.

WARTOŚCI PRZYRODNICZE:

Nie stwierdzono wartości przyrodniczych.

MAPA STANOWISKA:



Mapa geometrii stanowiska

ZARZĄDZAJĄCY TERENEM:

PGL LP

DATA OCENY:

29.08.2024

STANOWISKO 2062510075

Przedborska Piskorzaniec 4 91D0

INFORMACJE PODSTAWOWE:

Rok badania: 2024
Siedlisko: 91D0
Kod Natura 2000: 91D0
Powierzchnia: 137.21 ha
Współrzędne X: 20.02828260069301
Współrzędne Y: 51.04259277724152

STATUS I OCENA:

Status wykonania: Do uzgodnienia z użytkownikiem zewnętrznym RDOZ
Ocena stanu ochrony: zBa

OPIS STANOWISKA:

Siedlisko położone w zachodniej części rezerwatu Piskorzaniec. Rezerwat ogólnymi groblami wysokość ok. 0,5 m i szerokość kilku m. Północną granicę rezerwatu do drugiej grobli od zachodu.

OPIS SIEDLISKA:

Mozaika północnych sosnowego boru bagiennego o różnych stopniach zachowania potokiem. Cech wspólny całości jest bardzo silne odwodnienie, murszenie torfu oraz obecność torfowców i krzewinek przynajmniej w niewielkich ilościach. Fragmenty o najlepiej zachowanej runie, z pełną dominacją torfowców, wzdłuż grobli i na północnym brzegu od potoku oraz w północno-wschodniej części północnego; kłosa runa - pozostałości po torfowisku, obecnie zarosnięte tym. Miejscami w skostnieniu siedmiopalcznika białego, zauważalna obecność turzycy pływającej. Najsilniej zdegradowane fragmenty w zachodniej części północnego. Fragmenty albo z fałszywą dominacją trzciny, pod którą zachowują się tylko małe kępy bagna (takie fragmenty obecne również we wschodniej części), albo z przebudową boru wilgotnego, z dominacją borówki czarnej, wkraczaniem trzlisty, jełki. Fragmenty nawijające do olsów torfowcowych, z bobrkiem trójlistkowym i północny fragment przy drugiej grobli wyznaczony jako fragment torfowiska 2062510074. Północno-zachodni oraz północno-wschodni skraj siedliska przebiegają rowy

WARTOŚCI PRZYRODNICZE:

bagno zwyczajne, widłak jałowcowaty, modrzewnica zwyczajna, dziób

MAPA STANOWISKA:

Mapa geometrii stanowiska

PODSUMOWANIE RAPORTU

A c z n a l i c z b a s t a n o w i s k : 5 0

Liczba typów siedlisk: 7

Liczba stanowisk: 50

L i c z b a s t a n o w i s k z o c e n : 5 0

Data wygenerowania: 25.07.2025