

```
In [39]: import matplotlib
import matplotlib.pyplot as plt
import pandas as pd
import numpy as np
import tqdm
from efficient_apriori import apriori
import warnings
warnings.filterwarnings('ignore')
```

```
In [88]: data = pd.read_csv('records-for-2011.csv', index_col=0)
print('属性类别数:', len(data.columns))
print('总行数:', len(data))
```

属性类别数: 9  
总行数: 180016

```
In [89]: #数据示例
data.head(5)
```

Out[89]:

	Create Time	Location	Area Id	Beat	Priority	Incident Type Id	Incident Type Description	Event Number
Agency								
OP	2011-01-01T00:00:00.000	ST&SAN PABLO AV	1.0	06X	1.0	PDOA	POSSIBLE DEAD PERSON	LOP110101000001
OP	2011-01-01T00:01:11.000	ST&HANNAH ST	1.0	07X	1.0	415GS	415 GUNSHOTS	LOP110101000002
OP	2011-01-01T00:01:25.000	ST&MARKET ST	1.0	10Y	2.0	415GS	415 GUNSHOTS	LOP110101000003
OP	2011-01-01T00:01:35.000	PRENTISS ST	2.0	21Y	2.0	415GS	415 GUNSHOTS	LOP110101000005
OP	2011-01-01T00:02:10.000	AV&FOOTHILL BLVD	2.0	20X	1.0	415GS	415 GUNSHOTS	LOP110101000004

```
In [90]: #每一列的属性和名称
num_fields = data.select_dtypes(include=np.number).columns.values
nom_fields = data.select_dtypes(exclude=np.number).columns.values
all_fields=[]
for field in range(len(num_fields)):
    all_fields.append(num_fields[field])
for field in range(len(nom_fields)):
    all_fields.append(nom_fields[field])
print("属性:", all_fields)

print('标称属性:', nom_fields)

print('数值属性:', num_fields)
```

属性: ['Area Id', 'Priority', 'Create Time', 'Location', 'Beat', 'Incident Type Id', 'Incident Type Description', 'Event Number', 'Closed Time']  
标称属性: ['Create Time', 'Location', 'Beat', 'Incident Type Id']

```
' Incident Type Description' 'Event Number' 'Closed Time']
数值属性: ['Area Id' 'Priority']
```

```
In [91]: #每个属性的空值统计
for field in all_fields:
    print(field, ":", data[field].isnull().sum())
```

```
Area Id : 904
Priority : 1
Create Time : 1
Location : 0
Beat : 520
Incident Type Id : 1
Incident Type Description : 1
Event Number : 1
Closed Time : 7
```

```
In [92]: #分析犯罪地点和犯罪类型两个属性
print('数据行数:', len(data))
data = data[['Location', 'Incident Type Id']]
data = data.dropna(how='any')
print('缺失部分剔除后数据行数:', len(data))
#data = data.drop('Agency', axis=1, inplace=True)
```

```
数据行数: 180016
缺失部分剔除后数据行数: 180015
```

```
In [96]: data.head()
```

Out[96]:

	Location	Incident Type Id
--	----------	------------------

Agency		
OP	ST&SAN PABLO AV	PDOA
OP	ST&HANNAH ST	415GS
OP	ST&MARKET ST	415GS
OP	PRENTISS ST	415GS
OP	AV&FOOTHILL BLVD	415GS

```
In [10... apriori_data = []
for s in data.iterrows():
    #print(s[1][1])
    apriori_data.append((s[1][0], s[1][1]))
```

```
In [11... #利用aprori算法进行频繁算法
itemsets, rules = apriori(apriori_data, min_support=0.00005, min_confidence=0.3)
```

```
In [11... itemsets
```

```
Out[114]: {1: {(' ST&SAN PABLO AV',): 664,
(' PDOA',): 494,
(' ST&HANNAH ST ',): 17,
(' 415GS',): 3939,
(' ST&MARKET ST ',): 614,
(' PRENTISS ST ',): 29,
(' AV&FOOTHILL BLVD ',): 761,
```

(' OAKLAND AV ',): 111,  
(' B ST ',): 93,  
(' AV&TEVIS ST ',): 20,  
(' 415',): 10752,  
(' LYNDE ST ',): 76,  
(' BONA ST ',): 72,  
(' 83RD AV ',): 353,  
(' 911H',): 12817,  
(' 85TH AV ',): 356,  
(' HIGH ST ',): 987,  
(' 245',): 2373,  
(' AV&MACARTHUR BLVD ',): 1063,  
(' INTERNATIONAL BLVD ',): 3866,  
(' 933R',): 17348,  
(' AV&A ST ',): 134,  
(' 415C',): 6624,  
(' AV&HOLLY ST ',): 186,  
(' CROSBY AV ',): 41,  
(' MACARTHUR BLVD ',): 3129,  
(' SECK',): 11393,  
(' 11TH ST ',): 151,  
(' 94TH AV ',): 166,  
(' 246',): 206,  
(' AV&PLYMOUTH ST ',): 111,  
(' 63RD ST ',): 186,  
(' 459AU',): 1056,  
(' ST&GENOA ST ',): 37,  
(' 415FC',): 468,  
(' 17TH ST ',): 265,  
(' ST&WOOD ST ',): 73,  
(' 77TH AV ',): 250,  
(' AV&INTERNATIONAL BLVD ',): 3067,  
(' ST&ELMHURST AV ',): 15,  
(' 62ND AV ',): 223,  
(' 922',): 604,  
(' ST&WEST ST ',): 324,  
(' 44TH ST ',): 90,  
(' ST&BROADWAY ',): 1025,  
(' 211',): 3148,  
(' 10TH ST ',): 361,  
(' 943',): 2081,  
(' E 19TH ST',): 267,  
(' AV&E 22ND ST',): 57,  
(' ST&MARTIN LUTHER KING',): 666,  
(' 647',): 730,  
(' 81ST AV ',): 364,  
(' 945',): 565,  
(' ST&TELEGRAPH AV ',): 984,  
(' 242',): 4636,  
(' 49TH AV ',): 25,  
(' 949',): 3346,  
(' MAGNOLIA ST ',): 167,  
(' 415BF',): 1394,  
(' WALNUT ST ',): 237,  
(' CODE7',): 1874,  
(' 10851',): 7180,  
(' AV&BROOKDALE AV ',): 31,  
(' 215',): 257,  
(' CAPP ST ',): 27,  
(' MITCHELL ST ',): 36,  
(' 41ST ST ',): 260,  
(' OLIVE ST ',): 111,  
(' ST&CLAY ST ',): 124,  
(' 65TH AV ',): 246,  
(' MARKET ST ',): 840,  
(' LOCKWOOD ST ',): 121,  
(' ST&MANDELA PKWY ',): 154,  
(' 901B',): 835,  
(' E 12TH ST',): 616,

('912',): 4282,  
( ' 22ND ST ',): 115,  
( '941',): 900,  
( ' 103RD AV ',): 125,  
( ' BURLWOOD AV ',): 16,  
( '415CU',): 1454,  
( ' LYMAN RD ',): 45,  
( '594',): 588,  
( ' HEGENBERGER RD ',): 1024,  
( ' AV&CARRINGTON ST ',): 13,  
( ' 19TH ST ',): 77,  
( ' FRANKLIN ST ',): 431,  
( ' ST&FRANKLIN ST ',): 190,  
( ' 84TH AV ',): 406,  
( ' PARK BLVD ',): 389,  
( '20002',): 2233,  
( ' E 25TH ST',): 121,  
( ' SYCAMORE ST ',): 142,  
( ' ST&MADISON ST ',): 125,  
( ' 13TH ST ',): 218,  
( ' BIRCH ST ',): 178,  
( ' PIEDMONT AV ',): 370,  
( ' HAWTHORNE AV ',): 587,  
( '5150',): 5031,  
( '23152',): 604,  
( ' ST&WASHINGTON ST ',): 101,  
( '973',): 158,  
( ' 78TH AV ',): 191,  
( '243E',): 4051,  
( ' PENNIMAN AV ',): 188,  
( ' BANCROFT AV ',): 1319,  
( '929',): 1144,  
( ' HOLWAY ST ',): 35,  
( ' 91ST AV ',): 79,  
( ' 36TH AV ',): 147,  
( ' 100TH AV ',): 181,  
( ' GRAND AV ',): 588,  
( ' WISCONSIN ST ',): 40,  
( '459',): 1883,  
( ' TUNNEL RD ',): 56,  
( ' BLVD&FRUITVALE AV ',): 140,  
( ' 8TH AV ',): 195,  
( ' CUTHBERT AV ',): 31,  
( 'OD',): 275,  
( ' BRANN ST ',): 95,  
( ' BROADWAY ',): 2132,  
( '647C',): 2064,  
( ' 5TH AV ',): 117,  
( ' HUMBOLDT AV ',): 149,  
( ' E 22ND ST',): 291,  
( ' 63RD AV ',): 76,  
( ' BLVD&HIGH ST ',): 56,  
( ' ST ',): 36,  
( ' SAN PABLO AV',): 1272,  
( ' 18TH ST&6TH AV',): 33,  
( ' JACKSON ST ',): 210,  
( '933SA',): 1824,  
( ' 92ND AV ',): 274,  
( ' AV&ARTHUR ST ',): 74,  
( '11550',): 603,  
( ' 93RD AV ',): 47,  
( ' MADERA AV ',): 42,  
( '901',): 1158,  
( ' BROMLEY AV ',): 107,  
( ' E 15TH ST',): 396,  
( ' 99TH AV CT',): 28,  
( ' 26TH ST ',): 130,  
( ' MONTICELLO AV ',): 71,  
( ' RUBY ST ',): 268,

(' VICKSBURG AV ',): 101,  
( ' 14TH ST ',): 824,  
( ' CLAY ST ',): 195,  
( ' 933AU',): 168,  
( ' PERALTA ST ',): 240,  
( ' 35TH AV ',): 594,  
( ' 273\_6',): 866,  
( ' W GRAND AV',): 397,  
( ' 415GF',): 547,  
( ' CURRAN AV ',): 38,  
( ' ORANGE ST ',): 77,  
( ' 33RD ST ',): 58,  
( ' 61ST AV ',): 124,  
( ' WILLOW ST ',): 182,  
( ' REDWOOD RD ',): 159,  
( ' HAZ',): 3068,  
( ' SALISBURY ST ',): 66,  
( ' HARRISON ST ',): 990,  
( ' 3RD AV ',): 115,  
( ' 107TH AV ',): 115,  
( ' 537',): 63,  
( ' EVAL',): 1547,  
( ' 18TH ST ',): 255,  
( ' 50TH AV ',): 175,  
( ' 35TH ST ',): 66,  
( ' 20001',): 327,  
( ' SCHOOL ST ',): 124,  
( ' 212\_5',): 188,  
( ' AV&BANCROFT AV ',): 667,  
( ' AV&MANDANA BLVD ',): 59,  
( ' 39TH AV ',): 426,  
( ' ST&SAN CARLOS AV',): 12,  
( ' 918',): 758,  
( ' 24TH ST ',): 182,  
( ' EMBARCADERO WEST ',): 270,  
( ' UNSEC',): 599,  
( ' 7TH ST ',): 1093,  
( ' 261',): 368,  
( ' WEST ST ',): 447,  
( ' BLVD&PARKER AV ',): 16,  
( ' PARKER AV ',): 114,  
( ' TAFT AV ',): 31,  
( ' SEMINARY AV ',): 405,  
( ' 73RD AV ',): 976,  
( ' E 16TH ST',): 249,  
( ' 29TH ST ',): 154,  
( ' A211',): 158,  
( ' CENTER ST ',): 133,  
( ' 47TH AV ',): 127,  
( ' RHODA AV ',): 43,  
( ' ASSIST',): 1191,  
( ' 98TH AV ',): 488,  
( ' 76TH AV ',): 309,  
( ' MOUNTAIN BLVD ',): 463,  
( ' 11500',): 2509,  
( ' 415UG',): 908,  
( ' FRUITVALE AV ',): 1141,  
( ' 415RM',): 344,  
( ' 40TH ST ',): 353,  
( ' SUSP',): 1097,  
( ' BALFOUR AV ',): 36,  
( ' TELEGRAPH AV ',): 1584,  
( ' DOUGLAS AV ',): 100,  
( ' 38TH AV ',): 334,  
( ' 602L',): 2791,  
( ' 4TH ST ',): 57,  
( ' 59TH ST ',): 110,  
( ' 15TH ST ',): 564,  
( ' ALAMEDA AV ',): 272,

('921',): 119,  
( ' 14TH AV ',): 192,  
( ' 79TH AV ',): 321,  
( ' HAVENSCOURT BLVD ',): 248,  
( ' AILEEN ST ',): 151,  
( ' KINGSLAND AV ',): 119,  
( ' 82ND AV ',): 499,  
( ' 415N',): 1603,  
( ' ACALANES DR ',): 43,  
( ' 913TH',): 697,  
( ' TYRRELL ST ',): 11,  
( ' HALLIDAY AV ',): 92,  
( ' 18TH ST&PARK BLVD',): 23,  
( ' BROOKDALE AV ',): 448,  
( ' 601R',): 1901,  
( ' ST&MAGNOLIA ST ',): 90,  
( ' FOOTHILL BLVD ',): 1791,  
( ' 975',): 1834,  
( ' FENHAM ST ',): 57,  
( ' BOND ST ',): 51,  
( ' 69TH AV ',): 302,  
( ' 5150B',): 667,  
( ' WEBSTER ST ',): 680,  
( ' ROBLEDO DR ',): 35,  
( ' W MACARTHUR BLVD',): 668,  
( ' 368',): 135,  
( ' RITCHIE ST ',): 111,  
( ' 415TH',): 1983,  
( ' D ST ',): 141,  
( ' 53RD ST ',): 142,  
( ' HESKET RD ',): 17,  
( ' 955',): 972,  
( ' VERNON ST ',): 184,  
( ' 28TH ST ',): 221,  
( ' ENCMP',): 154,  
( ' AIRPORT DR ',): 134,  
( ' LEONA CREEK DR',): 51,  
( ' AOA',): 411,  
( ' 68TH AV ',): 227,  
( ' 105TH AV ',): 349,  
( ' EDES AV ',): 284,  
( ' HAMILTON ST ',): 33,  
( ' 597',): 835,  
( ' GOLF LINKS RD',): 169,  
( ' 273',): 315,  
( ' 300A',): 376,  
( ' WADEAN PL ',): 32,  
( ' 9TH ST ',): 266,  
( ' SLEEP',): 446,  
( ' 5TH ST ',): 62,  
( ' CAMPBELL ST ',): 135,  
( ' ST&HARRISON ST ',): 217,  
( ' WASHINGTON ST ',): 190,  
( ' 211S',): 556,  
( ' EARHART RD ',): 27,  
( ' E 29TH ST',): 64,  
( ' SKYLINE BLVD ',): 443,  
( ' AUSEON AV ',): 100,  
( ' 16TH ST ',): 248,  
( ' HARRINGTON AV ',): 89,  
( ' HILLMONT DR ',): 129,  
( ' 962',): 16,  
( ' 415A',): 412,  
( ' 102ND AV ',): 106,  
( ' BUENA VENTURA AV',): 61,  
( ' 89TH AV ',): 285,  
( ' WELCK',): 2513,  
( ' STALL',): 150,  
( ' ALVINGROOM CT ',): 127,

(' 34TH AV ',): 186,  
( '906',): 142,  
( ' WICKSON AV ',): 15,  
( ' E 17TH ST',): 599,  
( ' RANDWICK AV ',): 11,  
( ' DEERING ST ',): 13,  
( '207',): 162,  
( ' HOME PL E',): 12,  
( 'MP',): 831,  
( ' HANNAH ST ',): 37,  
( '933MA',): 1487,  
( ' MACARTHUR BLVD&WEST ST',): 26,  
( ' ST&REINHARDT DR ',): 18,  
( ' REDDING ST ',): 117,  
( ' NORFOLK RD ',): 14,  
( ' E 7TH ST',): 75,  
( ' AV&FRUITVALE AV ',): 25,  
( ' LUSK ST ',): 41,  
( ' IVY DR ',): 82,  
( ' YGNACIO AV ',): 108,  
( ' FLEMING AV ',): 126,  
( '330',): 211,  
( ' 53RD AV ',): 132,  
( ' BROADWAY TER ',): 122,  
( '933S',): 388,  
( ' MINNA AV ',): 31,  
( ' CREST AV ',): 38,  
( ' 74TH AV ',): 129,  
( ' 86TH AV ',): 219,  
( ' 52ND ST ',): 226,  
( ' DIMOND AV ',): 111,  
( ' WILSON AV ',): 33,  
( ' 8TH ST ',): 593,  
( '484COD',): 54,  
( 'SMOKE',): 166,  
( ' MACARTHUR BLVD&WEBSTER ST',): 27,  
( ' AQUARIUS WY ',): 11,  
( ' AV&EMBARCADERO ',): 66,  
( '901A',): 2075,  
( ' ST&WEBSTER ST ',): 297,  
( '953',): 944,  
( ' VISTA AV&PIEDMONT AV',): 17,  
( ' LAKE CHABOT ',): 15,  
( ' TRESTLE GLEN RD',): 71,  
( ' E 24TH ST',): 204,  
( ' LYON AV ',): 92,  
( '913A',): 257,  
( ' BURR ST ',): 120,  
( ' SHAFTER AV ',): 96,  
( ' 34TH ST ',): 412,  
( ' AV&SUTER ST ',): 48,  
( ' EMBARCADERO ',): 330,  
( ' ADAMS ST ',): 44,  
( ' CASWELL AV ',): 42,  
( ' HARMON AV ',): 102,  
( ' CROWN AV ',): 10,  
( ' BALMORAL DR ',): 13,  
( ' OUTLOOK AV ',): 176,  
( ' 4TH AV ',): 62,  
( ' CARLSEN ST ',): 10,  
( ' 75TH AV ',): 294,  
( ' NEVADA ST ',): 36,  
( ' BIRDSALL AV ',): 61,  
( ' 10TH AV ',): 185,  
( ' FAIRFAX AV ',): 137,  
( ' AV&VOLTAIRE AV ',): 23,  
( 'CKVEH',): 108,  
( ' ORRAL ST ',): 17,  
( ' 70TH AV ',): 204,

('929AU',): 181,  
( ' FILBERT ST ',): 195,  
( ' 30TH ST ',): 181,  
( ' 24TH AV ',): 143,  
( ' ST&PERALTA ST ',): 193,  
( ' GASKILL ST ',): 27,  
( ' OPAL ST ',): 50,  
( ' HILTON ST ',): 144,  
( ' APGAR ST ',): 147,  
( ' E 14TH ST',): 39,  
( ' 101ST AV ',): 110,  
( ' LAKESHORE AV ',): 432,  
( ' MYRTLE ST ',): 225,  
( ' 7TH AV ',): 191,  
( ' 45TH AV ',): 98,  
( ' DAKOTA ST ',): 17,  
( ' ALICE ST ',): 175,  
( ' WEST&WEBSTER ST ',): 12,  
( ' 12TH ST ',): 339,  
( ' 484',): 585,  
( ' COCHRANE AV ',): 19,  
( ' 12TH ST&52ND AV',): 12,  
( ' AV&E 25TH ST',): 25,  
( ' 940A',): 450,  
( ' PORTWOOD AV ',): 11,  
( ' RUTHERFORD ST ',): 47,  
( ' TOLER AV ',): 10,  
( ' FAIRMOUNT AV ',): 222,  
( ' 37TH ST ',): 213,  
( ' ALMA AV ',): 13,  
( ' WOOD ST ',): 93,  
( ' COLLEGE AV ',): 373,  
( ' AV&OAKPORT ST ',): 21,  
( ' 417',): 484,  
( ' 109TH AV ',): 84,  
( ' MIDVALE AV ',): 90,  
( ' 21ST AV ',): 114,  
( ' E ST ',): 112,  
( ' ST&LAKESIDE DR ',): 42,  
( ' ST&UNION ST ',): 77,  
( ' EDGEWATER DR ',): 611,  
( ' MEDFORD AV ',): 17,  
( ' MONADNOCK WY ',): 34,  
( ' 106TH AV ',): 348,  
( ' 48TH AV ',): 179,  
( ' TUNIS RD ',): 31,  
( ' FNDGUN',): 104,  
( ' 2ND AV ',): 55,  
( ' CANON AV ',): 23,  
( ' 955A',): 1301,  
( ' 601PU',): 363,  
( ' 66TH AV ',): 609,  
( ' AV&COLISEUM WY ',): 48,  
( ' EDWARDS AV ',): 18,  
( ' MIDCREST RD ',): 10,  
( ' STATEN AV ',): 54,  
( ' ST&GOLF LINKS RD',): 12,  
( ' BURCKHALTER AV ',): 23,  
( ' MELVIN RD ',): 21,  
( ' WIRES',): 75,  
( ' 17TH ST&23RD AV',): 11,  
( ' STERLING DR ',): 55,  
( ' VALE AV ',): 48,  
( ' MARTIN LUTHER KING',): 626,  
( ' NICOL AV ',): 117,  
( ' FONTAINE ST ',): 73,  
( ' 27TH ST&GRANDE VISTA',): 11,  
( ' A ST ',): 171,  
( ' EL EMBARCADERO ',): 37,



(' BLVD&SEMINARY AV ',): 162,  
(' HILLSIDE ST ',): 334,  
(' HELEN ST ',): 35,  
(' AV&OUTLOOK AV ',): 52,  
(' R10851',): 853,  
(' SEQUOYAH RD ',): 49,  
(' 51ST AV ',): 152,  
(' 288',): 246,  
(' REDWOOD RD&REDWOOD RD',): 11,  
(' HAYES ST ',): 58,  
(' CHERRY ST ',): 95,  
(' 55TH ST ',): 170,  
(' 601I',): 734,  
(' MAYBELLE AV ',): 103,  
(' MAKIN RD ',): 17,  
(' PARK AV&LAKESHORE AV',): 41,  
(' MEAD AV ',): 72,  
(' GALINDO ST ',): 106,  
(' MPRISK',): 228,  
(' 11TH AV ',): 140,  
(' ST&SAN LEANDRO ST',): 52,  
(' ALLENDALE AV ',): 152,  
(' COOLIDGE AV ',): 468,  
(' GRAMERCY PL ',): 11,  
(' ATHOL AV ',): 90,  
(' SUMMIT ST ',): 117,  
(' AV&HUDSON ST ',): 31,  
(' 56TH ST ',): 124,  
(' AV&PIEDMONT AV ',): 31,  
(' FNDJUV',): 89,  
(' FRANCES ST ',): 22,  
(' MILTON ST ',): 32,  
(' 42ND AV ',): 80,  
(' CHESTER ST ',): 71,  
(' E 18TH ST',): 662,  
(' 43RD ST ',): 123,  
(' 415LT',): 725,  
(' AV&LYNDE ST ',): 30,  
(' MADELINE ST ',): 36,  
(' ST&SHATTUCK AV ',): 204,  
(' AV&E 26TH ST',): 20,  
(' LESSER ST ',): 27,  
(' BAY BRIDGE ',): 14,  
(' CHASE',): 85,  
(' 45TH ST ',): 140,  
(' E 26TH ST',): 103,  
(' LAGUNA AV ',): 55,  
(' 71ST AV ',): 138,  
(' ST&LINDEN ST ',): 86,  
(' CLEVELAND AV ',): 40,  
(' GAS',): 135,  
(' HADDON RD ',): 48,  
(' KEMPTON AV ',): 32,  
(' 27TH ST&FRUITVALE AV',): 46,  
(' SUTER ST ',): 123,  
(' 910',): 373,  
(' AV&HIGH ST ',): 132,  
(' 415J',): 732,  
(' BLVD&WELLINGTON ST ',): 16,  
(' CASTRO ST ',): 97,  
(' AV&BIRCH ST ',): 172,  
(' HOLYROOD DR ',): 21,  
(' APRICOT ST ',): 58,  
(' 23103',): 1602,  
(' TRUMAN AV ',): 31,  
(' ST&FOOTHILL BLVD ',): 41,  
(' BAYO VISTA AV',): 61,  
(' 88TH AV ',): 355,  
(' MAGELLAN DR ',): 17,

(' 647B',): 839,  
( ' WELD ST ',): 188,  
( ' AV&LOCKWOOD ST ',): 47,  
( ' SHATTUCK AV ',): 205,  
( ' ST&INTERNATIONAL BLVD ',): 157,  
( ' 247',): 77,  
( ' LINDEN ST ',): 218,  
( ' 46TH ST ',): 80,  
( ' 487',): 353,  
( ' 12TH AV ',): 97,  
( ' CONGRESS AV ',): 114,  
( ' SUNKIST DR ',): 122,  
( ' AV&OLIVE ST ',): 140,  
( ' AV&SAN LEANDRO ST',): 412,  
( ' 19TH AV ',): 162,  
( ' 955E',): 215,  
( ' JONES AV ',): 60,  
( ' BROADMOOR VIEW ',): 11,  
( ' ST&PINE ST ',): 28,  
( ' 52ND AV ',): 93,  
( ' COLISEUM WY ',): 333,  
( ' E 20TH ST',): 170,  
( ' STONEWALL RD ',): 21,  
( ' HAWLEY ST ',): 59,  
( ' AV&EDES AV ',): 164,  
( ' A459',): 272,  
( ' LINCOLN AV ',): 217,  
( ' POPLAR CT ',): 40,  
( ' 42ND ST ',): 104,  
( ' AV&DOWLING ST ',): 70,  
( ' AV&AVENAL AV ',): 125,  
( ' BUELL ST ',): 29,  
( ' 36TH ST ',): 78,  
( ' AV&DENSLOWE AV ',): 15,  
( ' HIGHLAND AV ',): 23,  
( ' DR&HEGENBERGER RD ',): 106,  
( ' AV&HARRISON ST ',): 45,  
( ' CHESTNUT ST ',): 234,  
( ' AV&SEMINARY AV ',): 74,  
( ' SANTA RITA ST',): 51,  
( ' 907',): 14,  
( ' AV&PARK BLVD ',): 71,  
( ' LEIMERT BLVD ',): 63,  
( ' 87TH AV ',): 252,  
( ' OAK HILL CIR',): 74,  
( ' UNION ST ',): 154,  
( ' CARMEL ST ',): 43,  
( ' ISLETON AV ',): 13,  
( ' ADELINE ST ',): 515,  
( ' 13TH AV ',): 259,  
( ' STEELE ST ',): 51,  
( ' SWAINLAND RD ',): 15,  
( ' CHURCH ST ',): 116,  
( ' ST&ADELINE ST ',): 254,  
( ' ATHENS AV ',): 48,  
( ' ST&CLARKE ST ',): 13,  
( ' 32ND ST ',): 261,  
( ' BRISTOL DR ',): 21,  
( ' MAVIS ST ',): 10,  
( ' 61ST ST ',): 137,  
( ' NEY AV ',): 238,  
( ' WENTWORTH AV ',): 45,  
( ' FAIRWAY AV ',): 27,  
( ' 970B',): 35,  
( ' LOMA VISTA WY',): 29,  
( ' 23RD AV ',): 332,  
( ' BARNER AV ',): 13,  
( ' VIOLA ST ',): 39,  
( ' 90TH AV ',): 311,

(' 484LP',): 13,  
( ' HOWE ST ',): 242,  
( ' CHABOT RD ',): 72,  
( ' POPLAR ST ',): 55,  
( ' MAGEE AV ',): 40,  
( ' 95TH AV ',): 29,  
( ' 647\_6',): 18,  
( ' EARL ST ',): 25,  
( ' ST&STEELE ST ',): 13,  
( ' 900',): 542,  
( ' DR&KELLER AV ',): 22,  
( ' 39TH ST ',): 60,  
( ' 96TH AV ',): 252,  
( ' 11350',): 263,  
( ' 41ST AV ',): 110,  
( ' DR&REDWOOD RD ',): 12,  
( ' GARDEN ST ',): 131,  
( ' OAKPORT ST ',): 121,  
( ' BELLEVUE AV ',): 164,  
( ' DR&TUNNEL RD ',): 15,  
( ' 374',): 33,  
( ' CHEROKEE AV ',): 12,  
( ' MATHER ST ',): 33,  
( ' ST&ETTIE ST ',): 29,  
( ' 16TH ST&57TH AV',): 12,  
( ' 415G',): 74,  
( ' BLVD&PARK BLVD ',): 47,  
( ' LAKESIDE DR ',): 133,  
( ' 27TH ST ',): 106,  
( ' 422',): 98,  
( ' AV&INTERNATIONAL BLV ',): 112,  
( ' MAPLE AV ',): 70,  
( ' 470',): 131,  
( ' ST&HAVEN ST ',): 10,  
( ' 66TH ST ',): 122,  
( ' AGUA VISTA ST',): 28,  
( ' MANDELA PKWY ',): 212,  
( ' 46TH AV ',): 78,  
( ' CALIFORNIA ST ',): 79,  
( ' CHETWOOD ST ',): 25,  
( ' 62ND ST ',): 153,  
( ' AV&SB I880 ',): 82,  
( ' CALCOT PL ',): 25,  
( ' EL PASEO DR',): 74,  
( ' BOSTON AV ',): 57,  
( ' 3RD ST ',): 145,  
( ' EVID',): 37,  
( ' OLD QUARRY LOOP',): 59,  
( ' 48TH ST ',): 31,  
( ' VICTORY CT ',): 24,  
( ' ARKANSAS ST ',): 22,  
( ' COLUMBIAN DR ',): 33,  
( ' ST&MAPLE AV ',): 21,  
( ' HARBORD DR ',): 79,  
( ' BLVD&THORNHILL DR ',): 11,  
( ' CAIRO RD ',): 22,  
( ' WILLIAM ST ',): 109,  
( ' E 10TH ST',): 107,  
( ' DARIEN AV ',): 61,  
( ' STANFORD AV ',): 76,  
( ' 20TH AV ',): 42,  
( ' SUNNYSIDE ST ',): 214,  
( ' CARY CT ',): 15,  
( ' 278',): 60,  
( ' MCELROY ST ',): 29,  
( ' 26TH AV ',): 328,  
( ' ST&WILLOW ST ',): 90,  
( ' SPRUCE ST ',): 30,  
( ' NORTHGATE AV ',): 20,

('MJ',): 281,  
( ' PIPPIN ST ',): 88,  
( ' 104TH AV ',): 119,  
( ' ELMVIEW DR ',): 15,  
( ' ST&MIDVALE AV ',): 20,  
( ' MAXWELL AV ',): 56,  
( ' PATTERSON AV ',): 36,  
( ' RD&SAN LEANDRO ST',): 13,  
( ' SAN LEANDRO ST',): 437,  
( ' CALMAR AV ',): 29,  
( ' DR&MORAGA AV ',): 10,  
( ' HANOVER AV ',): 64,  
( ' HUNTER AV ',): 36,  
( ' FAIR AV ',): 41,  
( ' AV&PERKINS ST ',): 66,  
( ' PARK VIEW TER',): 19,  
( ' AV&SPENCER ST ',): 87,  
( ' AV&TRASK ST ',): 24,  
( ' ENTERPRISE WY ',): 108,  
( ' 6TH AV ',): 169,  
( ' 273\_5',): 48,  
( ' KRAUSE AV ',): 151,  
( ' E 11TH ST',): 121,  
( ' 31ST ST ',): 120,  
( ' E 21ST ST',): 172,  
( ' VALLEY AV ',): 28,  
( ' PLEITNER AV ',): 30,  
( ' COLE ST ',): 41,  
( ' 160B',): 145,  
( ' WESLEY AV ',): 21,  
( ' ASCOT DR ',): 89,  
( ' GREENLY DR ',): 57,  
( ' CIRCLE HILL DR',): 28,  
( ' 49TH ST ',): 46,  
( ' SAN CARLOS AV',): 32,  
( ' GOLDEN GATE AV',): 28,  
( ' I580&MACARTHUR BLVD ',): 20,  
( ' FALLON ST ',): 118,  
( ' TUCKER ST ',): 14,  
( ' ARTHUR ST ',): 95,  
( ' TAYLOR AV ',): 10,  
( ' ST&MILES AV ',): 14,  
( ' TRUANT',): 59,  
( ' 18TH ST&4TH AV',): 21,  
( ' 496',): 91,  
( ' ST&MYRTLE ST ',): 61,  
( ' ELMAR AV ',): 12,  
( ' HILLEGASS AV ',): 29,  
( ' SUNSET AV ',): 11,  
( ' 27TH AV ',): 199,  
( ' ARMOUR DR ',): 17,  
( ' SNAKE RD ',): 51,  
( ' AV&GRAND AV ',): 53,  
( ' 21ST ST ',): 111,  
( ' MCCLURE ST ',): 42,  
( ' AV&E 21ST ST',): 51,  
( ' ST&CENTER ST ',): 126,  
( ' ODOR',): 61,  
( ' MADISON ST ',): 108,  
( ' 56TH AV ',): 52,  
( ' COLBY ST ',): 43,  
( ' MALCOLM AV ',): 74,  
( ' LANCASTER ST ',): 22,  
( ' KINGSTON AV ',): 18,  
( ' AV&SCHOOL ST ',): 94,  
( ' ASHMOUNT AV ',): 10,  
( ' 40TH AV ',): 172,  
( ' WHITNEY ST ',): 11,  
( ' E 28TH ST',): 125,

(' LOGAN ST ',): 102,  
( ' AV&TRESTLE GLEN RD',): 14,  
( ' AV&COLLEGE AV ',): 41,  
( ' 67TH AV ',): 113,  
( ' 25TH AV ',): 157,  
( ' KIRKHAM WY ',): 26,  
( ' ST&W GRAND AV',): 57,  
( ' ST&CASTRO ST ',): 121,  
( ' STRATHMOOR DR ',): 10,  
( ' LUTHER KING J&SYCAMORE',): 18,  
( ' 12TH ST&5TH AV',): 19,  
( ' OCEAN VIEW DR',): 44,  
( ' GRANDE VISTA AV',): 72,  
( ' AV&BIGGE AV ',): 24,  
( ' REINHARDT DR ',): 49,  
( ' MORAGA AV ',): 64,  
( ' MELDON AV ',): 18,  
( ' VIRGINIA AV ',): 58,  
( ' 922B',): 75,  
( ' KALES AV ',): 19,  
( ' CRESCENT ST ',): 15,  
( ' E 30TH ST',): 71,  
( ' 44TH AV ',): 116,  
( ' ST&HERZOG ST ',): 39,  
( ' OAKWOOD DR ',): 25,  
( ' CORONADO AV ',): 13,  
( ' 57TH AV ',): 248,  
( ' THERMAL ST ',): 109,  
( ' AV&BAYO ST ',): 12,  
( ' 922A',): 37,  
( ' THOMPSON ST ',): 14,  
( ' MILES AV ',): 34,  
( ' AV&HAMILTON ST ',): 63,  
( ' AV&NB I880 ',): 56,  
( ' ST&MARITIME ST ',): 42,  
( ' RAWSON ST ',): 47,  
( ' 80TH AV ',): 204,  
( ' E 31ST ST',): 427,  
( ' VICTIM',): 118,  
( ' ST&DOVER ST ',): 76,  
( ' CARRINGTON ST ',): 27,  
( ' ST&JEFFERSON ST ',): 153,  
( ' MCKINLEY AV ',): 32,  
( ' HEGENBERGER OFFRP AV&SB',): 25,  
( ' MONTE VISTA AV',): 34,  
( ' AV&COLE ST ',): 14,  
( ' EUCLID AV ',): 77,  
( ' VILLAGE CIR ',): 23,  
( ' 64TH AV ',): 322,  
( ' G ST ',): 42,  
( ' CANYON OAKS DR',): 50,  
( ' ELVERTON DR ',): 16,  
( ' ST&EB I980 ',): 13,  
( ' TERRACE ST ',): 18,  
( ' VISTA ST ',): 15,  
( ' ST&JACKSON ST ',): 166,  
( ' 451',): 147,  
( ' CLARKE ST ',): 29,  
( ' 18TH ST&3RD AV',): 40,  
( ' LIESE AV ',): 10,  
( ' GHORMLEY AV ',): 33,  
( ' 37TH AV ',): 130,  
( ' 15TH AV ',): 21,  
( ' ELMWOOD AV ',): 25,  
( ' BAYVIEW AV ',): 28,  
( ' ROYAL ANN ST',): 36,  
( ' LAIRD AV ',): 57,  
( ' VIEW CREST DR',): 15,  
( ' ST&NORTHGATE AV ',): 31,

(' MADRONE AV ',): 23,  
( ' ANTIOCH ST ',): 16,  
( ' I880 ',): 19,  
( ' LEONA ST ',): 50,  
( ' PAMPAS AV ',): 17,  
( ' AV&SUNNYMERE AV ',): 30,  
( ' 23110',): 70,  
( ' FRANK H OGAWA',): 163,  
( ' 12TH ST&DERBY AV',): 10,  
( ' FNDSN',): 54,  
( ' 28TH AV ',): 216,  
( ' 901CP',): 199,  
( ' GARFIELD AV ',): 29,  
( ' HOLLY ST ',): 200,  
( ' WALKTR',): 125,  
( ' AV&B ST ',): 88,  
( ' CLAREMONT AV ',): 129,  
( ' OAK ST ',): 101,  
( ' WYMAN ST ',): 21,  
( ' 901H',): 319,  
( ' 273A',): 49,  
( ' CARBERRY AV ',): 15,  
( ' BLOSSOM ST ',): 26,  
( ' DUNKIRK AV ',): 35,  
( ' E 8TH ST',): 97,  
( ' PARAMOUNT RD ',): 10,  
( ' AV&E 28TH ST',): 52,  
( ' AMY DR ',): 10,  
( ' RUDSDALE ST ',): 18,  
( ' WHITTLE AV ',): 43,  
( ' ALCATRAZ AV ',): 112,  
( ' DOVER ST ',): 76,  
( ' HYDE ST ',): 32,  
( ' 72ND AV ',): 246,  
( ' LAWLOR ST ',): 102,  
( ' FRESNO ST ',): 55,  
( ' LAUREL AV ',): 57,  
( ' BLVD&HAVENSCOURT BLVD ',): 28,  
( ' CHELSEA DR ',): 13,  
( ' MERRIEWOOD DR ',): 24,  
( ' 418',): 16,  
( ' AV&SAN PABLO AV',): 53,  
( ' ALVARADO RD ',): 33,  
( ' WAYNE AV ',): 33,  
( ' AV&E 23RD ST',): 28,  
( ' YORK ST ',): 13,  
( ' VALLEJO ST ',): 20,  
( ' AV ',): 115,  
( ' GREENRIDGE DR ',): 50,  
( ' 20TH ST&23RD AV',): 11,  
( ' BAYO ST ',): 62,  
( ' 54TH ST ',): 243,  
( ' AV&E 32ND ST',): 10,  
( ' 99TH AV ',): 148,  
( ' LAKE PARK AV',): 42,  
( ' E 9TH ST',): 182,  
( ' RISHELL DR ',): 15,  
( ' AV&PARKER AV ',): 23,  
( ' ST&OAK ST ',): 119,  
( ' LONGFELLOW AV ',): 32,  
( ' PRENTISS PL ',): 16,  
( ' JAMES AV ',): 14,  
( ' 33RD AV ',): 112,  
( ' 9TH AV ',): 144,  
( ' GRAND AV&MARKET ST',): 60,  
( ' ELMHURST AV ',): 12,  
( ' AV&RUDSDALE ST ',): 62,  
( ' AV&IRIS ST ',): 10,  
( ' DAISY ST ',): 23,

('A10851',): 38,  
( ' HENRY ST ',): 31,  
( ' AV&E 19TH ST ',): 27,  
( ' KINGSLEY CIR ',): 32,  
( ' 1ST AV ',): 29,  
( ' AV&REDWOOD RD ',): 17,  
( ' RUSSETT ST ',): 40,  
( ' STARVIEW DR ',): 15,  
( ' MANGELS AV ',): 14,  
( ' KANSAS ST ',): 46,  
( ' 21ST ST&23RD AV ',): 11,  
( ' ST&BRUSH ST ',): 85,  
( ' MAZUELA DR ',): 19,  
( ' FIELDBROOK RD ',): 10,  
( ' PALM VILLA CT ',): 23,  
( ' E 36TH ST ',): 20,  
( ' COOLIDGE TER ',): 14,  
( ' TIDEWATER AV ',): 39,  
( ' AV&E 9TH ST ',): 34,  
( ' MELROSE AV ',): 37,  
( ' RAILROAD AV ',): 20,  
( ' EMPIRE RD ',): 89,  
( ' 23RD ST ',): 109,  
( ' RUTHLAND RD ',): 10,  
( ' ST&VERNON ST ',): 11,  
( ' DAVENPORT AV ',): 34,  
( ' AV&EMPIRE RD ',): 22,  
( ' ST&FILBERT ST ',): 88,  
( ' MILLSBRAE AV ',): 16,  
( ' CRYSTAL RIDGE CT ',): 14,  
( ' ST&W MACARTHUR BLVD ',): 22,  
( ' GLENARMS DR ',): 23,  
( ' AV&SUNKIST DR ',): 16,  
( ' BROOKSIDE AV ',): 22,  
( ' ST&LOWELL ST ',): 42,  
( ' CIVIL ',): 193,  
( ' AV&BRANN ST ',): 26,  
( ' LACEY AV ',): 64,  
( ' YOSEMITE AV ',): 12,  
( ' DAVIS ST ',): 125,  
( ' SIGNAL ',): 191,  
( ' I580&LAKESHORE AV ',): 18,  
( ' 277 ',): 43,  
( ' MACARTHUR BLVD&MARKET ST ',): 52,  
( ' AV&G ST ',): 35,  
( ' BARTLETT ST ',): 48,  
( ' ROYAL OAK RD ',): 11,  
( ' MANILA AV ',): 74,  
( ' ST&MADERA AV ',): 10,  
( ' 38TH ST ',): 60,  
( ' ST&HENRY ST ',): 41,  
( ' 25TH ST ',): 123,  
( ' WOODMINSTER LN ',): 14,  
( ' MORSE DR ',): 30,  
( ' AV&CHERRY ST ',): 35,  
( ' TIFFIN RD ',): 27,  
( ' AV&YGNACIO AV ',): 23,  
( ' PALM AV ',): 26,  
( ' RICHMOND BLVD ',): 76,  
( ' SHERIDAN RD ',): 16,  
( ' AV&DAVIS ST ',): 31,  
( ' AV&THORNHILL DR ',): 21,  
( ' A261 ',): 19,  
( ' SUNNYHILLS RD ',): 47,  
( ' ST&ALICE ST ',): 87,  
( ' EMBARCADERO&LAKESHORE AV ',): 13,  
( ' SANTA RAY AV ',): 22,  
( ' MACARTHUR BLVD&TELEGRAPH AV ',): 94,  
( ' MADDUX DR ',): 27,

(' AV&LAKE PARK AV',): 29,  
(' CASTLE DR ',): 38,  
(' SENILE',): 93,  
(' WRIGHT ST ',): 132,  
(' FLORENCE AV ',): 18,  
(' GIRVIN DR ',): 28,  
(' MOKELUMNE AV ',): 25,  
(' AV&LAKESHORE AV ',): 35,  
(' 55TH AV ',): 175,  
(' 64TH AV PL',): 43,  
(' 278\_5',): 150,  
(' BOYD AV ',): 23,  
(' E 33RD ST',): 81,  
(' HERRIER ST ',): 12,  
(' ST&FRUITVALE AV ',): 40,  
(' E 27TH ST',): 301,  
(' HOLLIS ST ',): 42,  
(' DOWLING ST ',): 54,  
(' MERRITT AV ',): 83,  
(' VAN BUREN AV',): 50,  
(' 60TH AV ',): 132,  
(' AV&MOUNTAIN BLVD ',): 56,  
(' BEST AV ',): 27,  
(' FERNHOFF RD ',): 18,  
(' 58TH ST ',): 69,  
(' HILLER DR ',): 53,  
(' AV&MILES AV ',): 16,  
(' AV&TELEGRAPH AV ',): 42,  
(' 12TH ST&FRUITVALE AV',): 31,  
(' MACCALL ST ',): 17,  
(' OCCIDENTAL ST ',): 28,  
(' JEFFERSON ST ',): 113,  
(' LEE ST ',): 96,  
(' AV&C ST ',): 32,  
(' 653Y',): 71,  
(' ST&YGNACIO AV ',): 18,  
(' CLEMENS RD ',): 19,  
(' LIVINGSTON ST ',): 25,  
(' E 23RD ST',): 174,  
(' THORNHILL DR ',): 119,  
(' ST&SHAFTER AV ',): 63,  
(' DESMOND ST ',): 14,  
(' HARBOR VIEW AV',): 16,  
(' PABLO AV&STANFORD AV',): 31,  
(' 12TH ST&37TH AV',): 10,  
(' PANAMA CT ',): 13,  
(' 54TH AV ',): 73,  
(' MAYNARD AV ',): 15,  
(' 314',): 417,  
(' ST&HIGH ST ',): 26,  
(' ST&SEMINARY AV ',): 36,  
(' LA CRESTA AV',): 43,  
(' 108TH AV ',): 88,  
(' ESTATES DR ',): 77,  
(' NEWTON AV ',): 15,  
(' AV&HAYES ST ',): 19,  
(' GILBERT ST ',): 45,  
(' VICENTE RD ',): 10,  
(' ST ELMO DR',): 31,  
(' MONTEREY BLVD ',): 72,  
(' PARDEE DR ',): 30,  
(' HILLGIRT CIR ',): 27,  
(' SENECA ST ',): 46,  
(' CAPISTRANO DR ',): 103,  
(' BROCKHURST ST ',): 103,  
(' UKRAINE ST ',): 13,  
(' WATER',): 74,  
(' EMBARCADERO COVE ',): 23,  
(' TERRABELLA WY ',): 14,



```

(' MONTANA ST ',): 40,
(' 60TH ST ',): 110,
(' WEST ',): 17,
(' C ST ',): 69,
(' ARLINGTON AV ',): 49,
(' AV&MARKET ST ',): 10,
(' AVENAL AV ',): 65,
(' 22ND AV ',): 147,
(' KENNEDY ST ',): 40,
(' MORGAN AV ',): 29,
(' PIERSON ST ',): 25,
(' HERRIOTT AV ',): 12,
(' FAIRVIEW ST ',): 15,
(' HEGENBERGER PL ',): 29,
(' BAY PL ',): 68,
(' ISABELLA ST ',): 59,
(' SPENCER ST ',): 22,
(' BROWN AV ',): 57,
(' FOREST HILL AV ',): 45,
(' AV&MARIN WY ',): 20,
(' 98 AV ',): 17,
(' CATRON DR ',): 49,
(' BERGEDO DR ',): 84,
(' 12TH ST&2ND AV ',): 13,
(' 16TH AV ',): 53,
(' EDMONT WY ',): 11,
(' PINEHAVEN RD ',): 34,
...},
2: {(' 100TH AV ', '10851'): 10,
(' 100TH AV ', '243E'): 11,
(' 100TH AV ', '415'): 15,
(' 100TH AV ', '5150'): 12,
(' 100TH AV ', '933R'): 13,
(' 101ST AV ', '911H'): 11,
(' 102ND AV ', '415'): 13,
(' 102ND AV ', '933R'): 10,
(' 103RD AV ', '10851'): 13,
(' 103RD AV ', '933R'): 11,
(' 104TH AV ', '415'): 11,
(' 105TH AV ', '10851'): 10,
(' 105TH AV ', '242'): 18,
(' 105TH AV ', '245'): 10,
(' 105TH AV ', '415'): 14,
(' 105TH AV ', '415C'): 21,
(' 105TH AV ', '5150'): 19,
(' 105TH AV ', '602L'): 14,
(' 105TH AV ', '911H'): 28,
(' 105TH AV ', '933R'): 30,
(' 105TH AV ', '949'): 14,
(' 105TH AV ', 'SECK'): 16,
(' 106TH AV ', '10851'): 16,
(' 106TH AV ', '11500'): 12,
(' 106TH AV ', '243E'): 11,
(' 106TH AV ', '415'): 20,
(' 106TH AV ', '601R'): 122,
(' 106TH AV ', '933R'): 16,
(' 107TH AV ', '415'): 11,
(' 107TH AV ', '911H'): 10,
(' 107TH AV ', '933R'): 14,
(' 108TH AV ', '933R'): 22,
(' 10TH AV ', '10851'): 17,
(' 10TH AV ', '415'): 11,
(' 10TH AV ', '415C'): 10,
(' 10TH AV ', '911H'): 11,
(' 10TH ST ', '415'): 16,
(' 10TH ST ', '911H'): 15,
(' 10TH ST ', '933R'): 113,
(' 10TH ST ', '933SA'): 10,
(' 10TH ST ', '941'): 20,

```

(' 10TH ST ', ' SECCK'): 17,  
( ' 11TH AV ', ' 10851'): 12,  
( ' 11TH AV ', ' 933R'): 12,  
( ' 11TH ST ', ' 933R'): 16,  
( ' 11TH ST ', ' 933SA'): 15,  
( ' 11TH ST ', ' SECCK'): 11,  
( ' 12TH AV ', ' 10851'): 16,  
( ' 12TH AV ', ' 415C'): 10,  
( ' 12TH AV ', ' 933R'): 10,  
( ' 12TH ST ', ' 11500'): 10,  
( ' 12TH ST ', ' 242'): 10,  
( ' 12TH ST ', ' 415'): 18,  
( ' 12TH ST ', ' 415C'): 15,  
( ' 12TH ST ', ' 911H'): 44,  
( ' 12TH ST ', ' 933R'): 43,  
( ' 12TH ST ', ' SECCK'): 30,  
( ' 13TH AV ', ' 10851'): 20,  
( ' 13TH AV ', ' 211'): 12,  
( ' 13TH AV ', ' 415'): 20,  
( ' 13TH AV ', ' 911H'): 31,  
( ' 13TH AV ', ' 933R'): 17,  
( ' 13TH AV ', ' SECCK'): 10,  
( ' 13TH ST ', ' 415'): 22,  
( ' 13TH ST ', ' 415N'): 10,  
( ' 13TH ST ', ' 5150'): 10,  
( ' 13TH ST ', ' 911H'): 22,  
( ' 13TH ST ', ' 933R'): 50,  
( ' 13TH ST ', ' SECCK'): 13,  
( ' 14TH AV ', ' 10851'): 18,  
( ' 14TH AV ', ' 415'): 16,  
( ' 14TH AV ', ' 415N'): 11,  
( ' 14TH AV ', ' 933R'): 12,  
( ' 14TH ST ', ' 242'): 27,  
( ' 14TH ST ', ' 243E'): 20,  
( ' 14TH ST ', ' 245'): 10,  
( ' 14TH ST ', ' 415'): 57,  
( ' 14TH ST ', ' 415C'): 49,  
( ' 14TH ST ', ' 415CU'): 10,  
( ' 14TH ST ', ' 415LT'): 12,  
( ' 14TH ST ', ' 415TH'): 12,  
( ' 14TH ST ', ' 5150'): 43,  
( ' 14TH ST ', ' 602L'): 11,  
( ' 14TH ST ', ' 911H'): 183,  
( ' 14TH ST ', ' 933R'): 89,  
( ' 14TH ST ', ' 975'): 12,  
( ' 14TH ST ', ' EVAL'): 19,  
( ' 14TH ST ', ' SECCK'): 43,  
( ' 14TH ST ', ' WELCK'): 15,  
( ' 15TH ST ', ' 242'): 29,  
( ' 15TH ST ', ' 243E'): 22,  
( ' 15TH ST ', ' 415'): 58,  
( ' 15TH ST ', ' 415BF'): 14,  
( ' 15TH ST ', ' 415C'): 29,  
( ' 15TH ST ', ' 415LT'): 19,  
( ' 15TH ST ', ' 415N'): 29,  
( ' 15TH ST ', ' 415TH'): 13,  
( ' 15TH ST ', ' 415UG'): 19,  
( ' 15TH ST ', ' 5150'): 31,  
( ' 15TH ST ', ' 911H'): 58,  
( ' 15TH ST ', ' 933R'): 12,  
( ' 15TH ST ', ' 975'): 14,  
( ' 15TH ST ', ' CODE7'): 10,  
( ' 15TH ST ', ' EVAL'): 29,  
( ' 15TH ST ', ' SECCK'): 29,  
( ' 16TH ST ', ' 10851'): 11,  
( ' 16TH ST ', ' 273\_6'): 10,  
( ' 16TH ST ', ' 415'): 19,  
( ' 16TH ST ', ' 415TH'): 12,  
( ' 16TH ST ', ' 602L'): 17,

(' 16TH ST ', '911H'): 19,  
( ' 16TH ST ', 'SECCK'): 15,  
( ' 17TH ST ', '273\_6'): 15,  
( ' 17TH ST ', '415'): 16,  
( ' 17TH ST ', '415C'): 14,  
( ' 17TH ST ', '911H'): 38,  
( ' 17TH ST ', '933R'): 50,  
( ' 17TH ST ', 'SECCK'): 11,  
( ' 18TH ST ', '243E'): 15,  
( ' 18TH ST ', '415'): 15,  
( ' 18TH ST ', '415C'): 28,  
( ' 18TH ST ', '911H'): 51,  
( ' 18TH ST ', '933R'): 14,  
( ' 18TH ST ', '933SA'): 16,  
( ' 18TH ST ', 'SECCK'): 15,  
( ' 18TH ST&3RD AV', 'SECCK'): 11,  
( ' 18TH ST&5TH AV', '11500'): 10,  
( ' 18TH ST&6TH AV', '11500'): 16,  
( ' 19TH AV ', '415'): 12,  
( ' 19TH AV ', '933R'): 15,  
( ' 19TH AV ', '933SA'): 25,  
( ' 19TH ST ', '415C'): 12,  
( ' 19TH ST ', '911H'): 10,  
( ' 20TH ST ', '933R'): 22,  
( ' 21ST AV ', '10851'): 11,  
( ' 21ST ST ', '911H'): 17,  
( ' 22ND AV ', '10851'): 13,  
( ' 22ND AV ', '911H'): 18,  
( ' 22ND AV ', '933R'): 16,  
( ' 22ND AV ', '933SA'): 12,  
( ' 22ND AV ', 'SECCK'): 12,  
( ' 22ND ST ', '911H'): 23,  
( ' 23RD AV ', '10851'): 25,  
( ' 23RD AV ', '242'): 13,  
( ' 23RD AV ', '415'): 18,  
( ' 23RD AV ', '415C'): 21,  
( ' 23RD AV ', '911H'): 39,  
( ' 23RD AV ', '933R'): 28,  
( ' 23RD AV ', 'SECCK'): 23,  
( ' 23RD ST ', 'SECCK'): 29,  
( ' 24TH AV ', '415'): 14,  
( ' 24TH AV ', '602L'): 11,  
( ' 24TH AV ', '912'): 15,  
( ' 24TH ST ', '415'): 11,  
( ' 24TH ST ', '5150'): 13,  
( ' 24TH ST ', '911H'): 15,  
( ' 24TH ST ', '933R'): 24,  
( ' 25TH AV ', '10851'): 14,  
( ' 25TH AV ', '243E'): 12,  
( ' 25TH AV ', '415'): 11,  
( ' 25TH AV ', '911H'): 12,  
( ' 25TH AV ', '933R'): 11,  
( ' 25TH ST ', '602L'): 10,  
( ' 25TH ST ', '911H'): 13,  
( ' 25TH ST ', 'SECCK'): 11,  
( ' 26TH AV ', '10851'): 11,  
( ' 26TH AV ', '211'): 12,  
( ' 26TH AV ', '242'): 11,  
( ' 26TH AV ', '243E'): 11,  
( ' 26TH AV ', '415'): 33,  
( ' 26TH AV ', '415C'): 10,  
( ' 26TH AV ', '459'): 13,  
( ' 26TH AV ', '5150'): 23,  
( ' 26TH AV ', '602L'): 12,  
( ' 26TH AV ', '911H'): 19,  
( ' 26TH AV ', '933R'): 14,  
( ' 26TH AV ', 'SECCK'): 23,  
( ' 26TH ST ', '415'): 19,  
( ' 27TH AV ', '242'): 13,

( ' 27TH AV ' , ' 243E' ): 10,  
( ' 27TH AV ' , ' 415' ): 24,  
( ' 27TH AV ' , ' 415N' ): 12,  
( ' 27TH AV ' , ' SECCK' ): 10,  
( ' 27TH ST ' , ' 415' ): 16,  
( ' 27TH ST ' , ' 933R' ): 13,  
( ' 28TH AV ' , ' 415' ): 12,  
( ' 28TH AV ' , ' 415C' ): 15,  
( ' 28TH AV ' , ' 911H' ): 28,  
( ' 28TH AV ' , ' 933SA' ): 42,  
( ' 28TH ST ' , ' 415' ): 14,  
( ' 28TH ST ' , ' 415C' ): 15,  
( ' 28TH ST ' , ' 911H' ): 21,  
( ' 28TH ST ' , ' SECCK' ): 11,  
( ' 28TH ST ' , ' WELCK' ): 16,  
( ' 29TH AV ' , ' 911H' ): 12,  
( ' 29TH AV ' , ' ASSIST' ): 29,  
( ' 29TH AV ' , ' SECCK' ): 39,  
( ' 29TH ST ' , ' 911H' ): 15,  
( ' 29TH ST ' , ' 933R' ): 15,  
( ' 29TH ST ' , ' 933SA' ): 14,  
( ' 2ND AV ' , ' 933SA' ): 22,  
( ' 2ND ST ' , ' 415' ): 11,  
( ' 2ND ST ' , ' 415CU' ): 10,  
( ' 2ND ST ' , ' 5150' ): 14,  
( ' 2ND ST ' , ' 911H' ): 26,  
( ' 2ND ST ' , ' 933R' ): 17,  
( ' 2ND ST ' , ' SECCK' ): 37,  
( ' 30TH AV ' , ' 933R' ): 14,  
( ' 30TH ST ' , ' 415' ): 10,  
( ' 30TH ST ' , ' 911H' ): 21,  
( ' 30TH ST ' , ' 933R' ): 18,  
( ' 31ST ST ' , ' 415' ): 15,  
( ' 31ST ST ' , ' 933MA' ): 15,  
( ' 32ND ST ' , ' 11500' ): 10,  
( ' 32ND ST ' , ' 415' ): 34,  
( ' 32ND ST ' , ' 415GS' ): 10,  
( ' 32ND ST ' , ' 5150' ): 15,  
( ' 32ND ST ' , ' 933R' ): 12,  
( ' 32ND ST ' , ' SECCK' ): 16,  
( ' 33RD AV ' , ' 415' ): 10,  
( ' 33RD AV ' , ' SECCK' ): 11,  
( ' 33RD ST ' , ' 933SA' ): 10,  
( ' 34TH AV ' , ' 10851' ): 10,  
( ' 34TH AV ' , ' 211' ): 11,  
( ' 34TH AV ' , ' 415' ): 26,  
( ' 34TH AV ' , ' 933R' ): 13,  
( ' 34TH AV ' , ' SECCK' ): 20,  
( ' 34TH ST ' , ' 415' ): 38,  
( ' 34TH ST ' , ' 415C' ): 22,  
( ' 34TH ST ' , ' 415N' ): 11,  
( ' 34TH ST ' , ' 5150' ): 28,  
( ' 34TH ST ' , ' 602L' ): 28,  
( ' 34TH ST ' , ' 911H' ): 26,  
( ' 34TH ST ' , ' 933R' ): 38,  
( ' 34TH ST ' , ' EVAL' ): 12,  
( ' 34TH ST ' , ' SECCK' ): 32,  
( ' 35TH AV ' , ' 10851' ): 30,  
( ' 35TH AV ' , ' 211' ): 14,  
( ' 35TH AV ' , ' 242' ): 21,  
( ' 35TH AV ' , ' 243E' ): 24,  
( ' 35TH AV ' , ' 415' ): 61,  
( ' 35TH AV ' , ' 415BF' ): 10,  
( ' 35TH AV ' , ' 415C' ): 21,  
( ' 35TH AV ' , ' 5150' ): 12,  
( ' 35TH AV ' , ' 647C' ): 26,  
( ' 35TH AV ' , ' 911H' ): 27,  
( ' 35TH AV ' , ' 933R' ): 41,  
( ' 35TH AV ' , ' 933SA' ): 12,

( ' 35TH AV ' , ' 943' ): 10,  
( ' 35TH AV ' , ' EVAL' ): 15,  
( ' 35TH AV ' , ' SECCK' ): 26,  
( ' 36TH AV ' , ' 415' ): 12,  
( ' 36TH AV ' , ' 415C' ): 11,  
( ' 36TH AV ' , ' 415N' ): 10,  
( ' 36TH AV ' , ' 911H' ): 14,  
( ' 37TH AV ' , ' 415' ): 10,  
( ' 37TH AV ' , ' 602L' ): 12,  
( ' 37TH AV ' , ' SECCK' ): 14,  
( ' 37TH ST ' , ' 11500' ): 11,  
( ' 37TH ST ' , ' 415' ): 16,  
( ' 37TH ST ' , ' 933R' ): 17,  
( ' 38TH AV ' , ' 10851' ): 23,  
( ' 38TH AV ' , ' 243E' ): 16,  
( ' 38TH AV ' , ' 415' ): 34,  
( ' 38TH AV ' , ' 415C' ): 11,  
( ' 38TH AV ' , ' 911H' ): 14,  
( ' 38TH AV ' , ' 912' ): 10,  
( ' 38TH AV ' , ' 933R' ): 33,  
( ' 38TH AV ' , ' 975' ): 10,  
( ' 38TH AV ' , ' SECCK' ): 40,  
( ' 38TH ST ' , ' 933R' ): 10,  
( ' 39TH AV ' , ' 10851' ): 15,  
( ' 39TH AV ' , ' 11500' ): 12,  
( ' 39TH AV ' , ' 245' ): 10,  
( ' 39TH AV ' , ' 415' ): 25,  
( ' 39TH AV ' , ' 415C' ): 14,  
( ' 39TH AV ' , ' 415GS' ): 21,  
( ' 39TH AV ' , ' 459' ): 10,  
( ' 39TH AV ' , ' 911H' ): 24,  
( ' 39TH AV ' , ' 933R' ): 20,  
( ' 39TH AV ' , ' 933SA' ): 36,  
( ' 39TH AV ' , ' 949' ): 10,  
( ' 39TH AV ' , ' CODE7' ): 11,  
( ' 39TH AV ' , ' SECCK' ): 47,  
( ' 3RD AV ' , ' 10851' ): 12,  
( ' 3RD AV ' , ' 911H' ): 13,  
( ' 3RD ST ' , ' 911H' ): 28,  
( ' 3RD ST ' , ' 933R' ): 26,  
( ' 3RD ST ' , ' SECCK' ): 17,  
( ' 40TH AV ' , ' 10851' ): 13,  
( ' 40TH AV ' , ' 415' ): 10,  
( ' 40TH AV ' , ' 911H' ): 24,  
( ' 40TH AV ' , ' 933R' ): 17,  
( ' 40TH AV ' , ' 933SA' ): 21,  
( ' 40TH AV ' , ' SECCK' ): 12,  
( ' 40TH ST ' , ' 211' ): 15,  
( ' 40TH ST ' , ' 415' ): 19,  
( ' 40TH ST ' , ' 5150' ): 14,  
( ' 40TH ST ' , ' 601R' ): 59,  
( ' 40TH ST ' , ' 911H' ): 10,  
( ' 40TH ST ' , ' 912' ): 13,  
( ' 40TH ST ' , ' 933R' ): 21,  
( ' 40TH ST ' , ' SECCK' ): 44,  
( ' 41ST AV ' , ' 415' ): 15,  
( ' 41ST ST ' , ' 10851' ): 13,  
( ' 41ST ST ' , ' 415' ): 17,  
( ' 41ST ST ' , ' 415C' ): 15,  
( ' 41ST ST ' , ' 911H' ): 56,  
( ' 41ST ST ' , ' 933R' ): 16,  
( ' 41ST ST ' , ' SECCK' ): 15,  
( ' 42737 99TH AV ' , ' 933R' ): 10,  
( ' 42ND ST ' , ' 933R' ): 25,  
( ' 43RD ST ' , ' 415' ): 11,  
( ' 43RD ST ' , ' 933R' ): 20,  
( ' 44TH AV ' , ' 415' ): 14,  
( ' 44TH ST ' , ' 933R' ): 18,  
( ' 45TH AV ' , ' 911H' ): 18,

( ' 45TH AV ' , ' 933R' ): 10,  
( ' 45TH ST ' , ' 415GF' ): 18,  
( ' 45TH ST ' , ' 933R' ): 23,  
( ' 46TH ST ' , ' 415' ): 13,  
( ' 46TH ST ' , ' 933R' ): 13,  
( ' 47TH AV ' , ' 10851' ): 12,  
( ' 47TH AV ' , ' 415' ): 10,  
( ' 48TH AV ' , ' 10851' ): 10,  
( ' 48TH AV ' , ' 11500' ): 19,  
( ' 48TH AV ' , ' 602L' ): 10,  
( ' 48TH AV ' , ' 911H' ): 12,  
( ' 48TH AV ' , ' 933R' ): 17,  
( ' 48TH AV ' , ' SECCK' ): 11,  
( ' 49TH AV ' , ' 949' ): 10,  
( ' 4TH ST ' , ' 933R' ): 32,  
( ' 50TH AV ' , ' 415' ): 15,  
( ' 50TH AV ' , ' 933R' ): 13,  
( ' 51ST AV ' , ' 415' ): 20,  
( ' 51ST AV ' , ' 911H' ): 10,  
( ' 51ST AV ' , ' SECCK' ): 14,  
( ' 52ND AV ' , ' 415' ): 10,  
( ' 52ND ST ' , ' 242' ): 10,  
( ' 52ND ST ' , ' 273' ): 10,  
( ' 52ND ST ' , ' 288' ): 15,  
( ' 52ND ST ' , ' 602L' ): 10,  
( ' 52ND ST ' , ' 911H' ): 41,  
( ' 53RD AV ' , ' 911H' ): 11,  
( ' 53RD AV ' , ' 933R' ): 10,  
( ' 53RD AV ' , ' 933SA' ): 21,  
( ' 53RD AV ' , ' SECCK' ): 14,  
( ' 53RD ST ' , ' 243E' ): 14,  
( ' 53RD ST ' , ' 415' ): 17,  
( ' 53RD ST ' , ' 415C' ): 17,  
( ' 54TH ST ' , ' 415' ): 31,  
( ' 54TH ST ' , ' 5150' ): 11,  
( ' 54TH ST ' , ' 602L' ): 13,  
( ' 54TH ST ' , ' 911H' ): 15,  
( ' 54TH ST ' , ' 933R' ): 11,  
( ' 54TH ST ' , ' 933SA' ): 13,  
( ' 54TH ST ' , ' SECCK' ): 10,  
( ' 55TH AV ' , ' 415' ): 16,  
( ' 55TH AV ' , ' 415C' ): 17,  
( ' 55TH AV ' , ' 5150' ): 17,  
( ' 55TH AV ' , ' 911H' ): 17,  
( ' 55TH AV ' , ' 933R' ): 11,  
( ' 55TH ST ' , ' 11500' ): 15,  
( ' 55TH ST ' , ' 415' ): 13,  
( ' 55TH ST ' , ' 5150' ): 10,  
( ' 55TH ST ' , ' 933R' ): 13,  
( ' 56TH ST ' , ' 415' ): 12,  
( ' 56TH ST ' , ' 933R' ): 10,  
( ' 56TH ST ' , ' EVAL' ): 15,  
( ' 57TH AV ' , ' 10851' ): 17,  
( ' 57TH AV ' , ' 242' ): 10,  
( ' 57TH AV ' , ' 415' ): 24,  
( ' 57TH AV ' , ' 5150' ): 10,  
( ' 57TH AV ' , ' 911H' ): 27,  
( ' 57TH AV ' , ' 933R' ): 11,  
( ' 57TH AV ' , ' SECCK' ): 12,  
( ' 57TH ST ' , ' 933R' ): 21,  
( ' 58TH AV ' , ' 911H' ): 13,  
( ' 58TH ST ' , ' 933R' ): 12,  
( ' 59TH ST ' , ' 933R' ): 12,  
( ' 59TH ST ' , ' SECCK' ): 14,  
( ' 5TH AV ' , ' 415' ): 13,  
( ' 5TH ST ' , ' 647C' ): 14,  
( ' 5TH ST ' , ' 933R' ): 13,  
( ' 60TH AV ' , ' 10851' ): 10,  
( ' 60TH AV ' , ' 415' ): 10,

( ' 60TH AV ' , ' 911H' ): 16,  
( ' 60TH ST ' , ' 933R' ): 18,  
( ' 61ST AV ' , ' 415' ): 11,  
( ' 61ST AV ' , ' 933R' ): 13,  
( ' 61ST ST ' , ' 933R' ): 21,  
( ' 62ND AV ' , ' 10851' ): 12,  
( ' 62ND AV ' , ' 415' ): 11,  
( ' 62ND AV ' , ' 415C' ): 19,  
( ' 62ND AV ' , ' 911H' ): 34,  
( ' 62ND AV ' , ' 933R' ): 10,  
( ' 62ND ST ' , ' 415' ): 11,  
( ' 62ND ST ' , ' 933R' ): 33,  
( ' 63RD ST ' , ' 415' ): 15,  
( ' 63RD ST ' , ' 933R' ): 26,  
( ' 64TH AV ' , ' 10851' ): 17,  
( ' 64TH AV ' , ' 242' ): 10,  
( ' 64TH AV ' , ' 415' ): 25,  
( ' 64TH AV ' , ' 415C' ): 10,  
( ' 64TH AV ' , ' 5150' ): 12,  
( ' 64TH AV ' , ' 911H' ): 15,  
( ' 64TH AV ' , ' 933R' ): 15,  
( ' 64TH AV ' , ' 933SA' ): 40,  
( ' 65TH AV ' , ' 10851' ): 20,  
( ' 65TH AV ' , ' 242' ): 15,  
( ' 65TH AV ' , ' 243E' ): 10,  
( ' 65TH AV ' , ' 415' ): 15,  
( ' 65TH AV ' , ' 415C' ): 11,  
( ' 65TH AV ' , ' 911H' ): 15,  
( ' 65TH AV ' , ' 933R' ): 13,  
( ' 65TH AV ' , ' SECCK' ): 11,  
( ' 66TH AV ' , ' 10851' ): 19,  
( ' 66TH AV ' , ' 242' ): 15,  
( ' 66TH AV ' , ' 243E' ): 17,  
( ' 66TH AV ' , ' 415' ): 17,  
( ' 66TH AV ' , ' 415C' ): 29,  
( ' 66TH AV ' , ' 601R' ): 12,  
( ' 66TH AV ' , ' 647C' ): 28,  
( ' 66TH AV ' , ' 911H' ): 58,  
( ' 66TH AV ' , ' 933R' ): 63,  
( ' 66TH AV ' , ' 933SA' ): 51,  
( ' 66TH AV ' , ' 975' ): 10,  
( ' 66TH AV ' , ' SECCK' ): 35,  
( ' 66TH ST ' , ' 415C' ): 17,  
( ' 66TH ST ' , ' 911H' ): 21,  
( ' 66TH ST ' , ' 933R' ): 22,  
( ' 67TH AV ' , ' 415' ): 10,  
( ' 67TH AV ' , ' 933R' ): 15,  
( ' 68TH AV ' , ' 10851' ): 11,  
( ' 68TH AV ' , ' 415' ): 15,  
( ' 68TH AV ' , ' 911H' ): 15,  
( ' 68TH AV ' , ' 933MA' ): 14,  
( ' 68TH AV ' , ' 933R' ): 16,  
( ' 69TH AV ' , ' 10851' ): 11,  
( ' 69TH AV ' , ' 243E' ): 12,  
( ' 69TH AV ' , ' 415' ): 29,  
( ' 69TH AV ' , ' 415C' ): 10,  
( ' 69TH AV ' , ' 911H' ): 11,  
( ' 69TH AV ' , ' 933R' ): 19,  
( ' 69TH AV ' , ' SECCK' ): 13,  
( ' 6TH AV ' , ' 10851' ): 10,  
( ' 6TH AV ' , ' 415' ): 19,  
( ' 6TH AV ' , ' 5150' ): 16,  
( ' 70TH AV ' , ' 243E' ): 13,  
( ' 70TH AV ' , ' 415' ): 29,  
( ' 70TH AV ' , ' 415C' ): 12,  
( ' 70TH AV ' , ' 911H' ): 13,  
( ' 71ST AV ' , ' 415' ): 18,  
( ' 71ST AV ' , ' 415C' ): 11,  
( ' 71ST AV ' , ' 933R' ): 11,

(' 72ND AV ', '11500'): 66,  
( ' 72ND AV ', '415' ): 12,  
( ' 72ND AV ', '5150' ): 10,  
( ' 72ND AV ', '602L' ): 13,  
( ' 72ND AV ', '933R' ): 16,  
( ' 72ND AV ', 'SECCK' ): 15,  
( ' 73RD AV ', '10851' ): 93,  
( ' 73RD AV ', '20002' ): 57,  
( ' 73RD AV ', '211' ): 17,  
( ' 73RD AV ', '242' ): 37,  
( ' 73RD AV ', '243E' ): 41,  
( ' 73RD AV ', '245' ): 15,  
( ' 73RD AV ', '273\_6' ): 15,  
( ' 73RD AV ', '415' ): 50,  
( ' 73RD AV ', '415BF' ): 12,  
( ' 73RD AV ', '415C' ): 50,  
( ' 73RD AV ', '415TH' ): 35,  
( ' 73RD AV ', '459AU' ): 18,  
( ' 73RD AV ', '5150' ): 38,  
( ' 73RD AV ', '601R' ): 12,  
( ' 73RD AV ', '901H' ): 18,  
( ' 73RD AV ', '911H' ): 65,  
( ' 73RD AV ', '933R' ): 27,  
( ' 73RD AV ', '943' ): 14,  
( ' 73RD AV ', '945' ): 10,  
( ' 73RD AV ', '975' ): 29,  
( ' 73RD AV ', 'ASSIST' ): 11,  
( ' 73RD AV ', 'CODE7' ): 12,  
( ' 73RD AV ', 'MP' ): 10,  
( ' 73RD AV ', 'SECCK' ): 36,  
( ' 73RD AV ', 'SUSP' ): 14,  
( ' 75TH AV ', '10851' ): 15,  
( ' 75TH AV ', '243E' ): 10,  
( ' 75TH AV ', '415' ): 32,  
( ' 75TH AV ', '415C' ): 23,  
( ' 75TH AV ', '5150' ): 27,  
( ' 75TH AV ', '602L' ): 12,  
( ' 75TH AV ', '911H' ): 17,  
( ' 75TH AV ', '933R' ): 16,  
( ' 75TH AV ', 'SECCK' ): 15,  
( ' 76TH AV ', '10851' ): 12,  
( ' 76TH AV ', '242' ): 12,  
( ' 76TH AV ', '243E' ): 12,  
( ' 76TH AV ', '415' ): 38,  
( ' 76TH AV ', '415C' ): 14,  
( ' 76TH AV ', '5150' ): 23,  
( ' 76TH AV ', '5150B' ): 11,  
( ' 76TH AV ', '911H' ): 16,  
( ' 76TH AV ', '933R' ): 19,  
( ' 76TH AV ', 'SECCK' ): 12,  
( ' 77TH AV ', '415' ): 12,  
( ' 77TH AV ', '415C' ): 17,  
( ' 77TH AV ', '911H' ): 53,  
( ' 77TH AV ', '933R' ): 26,  
( ' 77TH AV ', 'SECCK' ): 17,  
( ' 78TH AV ', '10851' ): 13,  
( ' 78TH AV ', '243E' ): 13,  
( ' 78TH AV ', '415' ): 11,  
( ' 78TH AV ', '933R' ): 13,  
( ' 78TH AV ', '955A' ): 12,  
( ' 79TH AV ', '10851' ): 10,  
( ' 79TH AV ', '243E' ): 12,  
( ' 79TH AV ', '415' ): 24,  
( ' 79TH AV ', '415BF' ): 10,  
( ' 79TH AV ', '415C' ): 15,  
( ' 79TH AV ', '5150' ): 18,  
( ' 79TH AV ', '602L' ): 27,  
( ' 79TH AV ', '911H' ): 11,  
( ' 79TH AV ', '933R' ): 12,



(' 79TH AV ', 'EVAL'): 43,  
( ' 79TH AV ', 'SECCK'): 11,  
( ' 7TH AV ', '10851'): 15,  
( ' 7TH AV ', '415'): 15,  
( ' 7TH AV ', '415C'): 10,  
( ' 7TH AV ', '911H'): 18,  
( ' 7TH AV ', '933R'): 11,  
( ' 7TH ST ', '10851'): 213,  
( ' 7TH ST ', '211'): 20,  
( ' 7TH ST ', '242'): 33,  
( ' 7TH ST ', '243E'): 42,  
( ' 7TH ST ', '245'): 14,  
( ' 7TH ST ', '261'): 14,  
( ' 7TH ST ', '273'): 13,  
( ' 7TH ST ', '278\_5'): 14,  
( ' 7TH ST ', '288'): 33,  
( ' 7TH ST ', '415'): 45,  
( ' 7TH ST ', '415BF'): 11,  
( ' 7TH ST ', '415C'): 28,  
( ' 7TH ST ', '415TH'): 17,  
( ' 7TH ST ', '459AU'): 14,  
( ' 7TH ST ', '5150'): 39,  
( ' 7TH ST ', '601R'): 25,  
( ' 7TH ST ', '900'): 11,  
( ' 7TH ST ', '911H'): 65,  
( ' 7TH ST ', '933R'): 54,  
( ' 7TH ST ', '945'): 10,  
( ' 7TH ST ', 'ASSIST'): 28,  
( ' 7TH ST ', 'MP'): 54,  
( ' 7TH ST ', 'SECCK'): 22,  
( ' 7TH ST ', 'SUSP'): 12,  
( ' 80TH AV ', '243E'): 11,  
( ' 80TH AV ', '415'): 23,  
( ' 80TH AV ', '911H'): 10,  
( ' 80TH AV ', '933R'): 16,  
( ' 81ST AV ', '10851'): 18,  
( ' 81ST AV ', '273\_6'): 11,  
( ' 81ST AV ', '415'): 23,  
( ' 81ST AV ', '415C'): 12,  
( ' 81ST AV ', '911H'): 16,  
( ' 81ST AV ', '933R'): 64,  
( ' 81ST AV ', '933SA'): 45,  
( ' 81ST AV ', 'SECCK'): 18,  
( ' 82ND AV ', '10851'): 21,  
( ' 82ND AV ', '11500'): 57,  
( ' 82ND AV ', '242'): 20,  
( ' 82ND AV ', '243E'): 18,  
( ' 82ND AV ', '245'): 11,  
( ' 82ND AV ', '415'): 39,  
( ' 82ND AV ', '415BF'): 12,  
( ' 82ND AV ', '415C'): 29,  
( ' 82ND AV ', '5150'): 13,  
( ' 82ND AV ', '601R'): 12,  
( ' 82ND AV ', '911H'): 15,  
( ' 82ND AV ', '933R'): 13,  
( ' 82ND AV ', 'CODE7'): 16,  
( ' 82ND AV ', 'SECCK'): 21,  
( ' 83RD AV ', '10851'): 21,  
( ' 83RD AV ', '242'): 13,  
( ' 83RD AV ', '243E'): 18,  
( ' 83RD AV ', '415'): 34,  
( ' 83RD AV ', '415C'): 12,  
( ' 83RD AV ', '5150'): 16,  
( ' 83RD AV ', '602L'): 25,  
( ' 83RD AV ', '911H'): 17,  
( ' 83RD AV ', '933R'): 15,  
( ' 83RD AV ', 'SECCK'): 12,  
( ' 84TH AV ', '10851'): 25,  
( ' 84TH AV ', '242'): 11,

(' 84TH AV ', '243E'): 28,  
( ' 84TH AV ', '415' ): 41,  
( ' 84TH AV ', '415C' ): 29,  
( ' 84TH AV ', '911H' ): 34,  
( ' 84TH AV ', '933R' ): 27,  
( ' 84TH AV ', '943' ): 10,  
( ' 84TH AV ', 'SECCK' ): 15,  
( ' 85TH AV ', '10851' ): 20,  
( ' 85TH AV ', '11500' ): 28,  
( ' 85TH AV ', '242' ): 10,  
( ' 85TH AV ', '415' ): 36,  
( ' 85TH AV ', '911H' ): 31,  
( ' 85TH AV ', '933R' ): 60,  
( ' 85TH AV ', 'SECCK' ): 20,  
( ' 86TH AV ', '415' ): 17,  
( ' 86TH AV ', '602L' ): 19,  
( ' 86TH AV ', '911H' ): 18,  
( ' 86TH AV ', '933R' ): 19,  
( ' 86TH AV ', 'SECCK' ): 15,  
( ' 87TH AV ', '10851' ): 10,  
( ' 87TH AV ', '243E' ): 12,  
( ' 87TH AV ', '415' ): 18,  
( ' 87TH AV ', '602L' ): 15,  
( ' 87TH AV ', '911H' ): 16,  
( ' 87TH AV ', '933R' ): 20,  
( ' 87TH AV ', 'SECCK' ): 13,  
( ' 88TH AV ', '10851' ): 12,  
( ' 88TH AV ', '11500' ): 26,  
( ' 88TH AV ', '243E' ): 15,  
( ' 88TH AV ', '415' ): 33,  
( ' 88TH AV ', '415C' ): 10,  
( ' 88TH AV ', '602L' ): 19,  
( ' 88TH AV ', '911H' ): 19,  
( ' 88TH AV ', '933R' ): 18,  
( ' 88TH AV ', '949' ): 10,  
( ' 88TH AV ', 'SECCK' ): 34,  
( ' 89TH AV ', '415' ): 21,  
( ' 89TH AV ', '415C' ): 18,  
( ' 89TH AV ', '601R' ): 59,  
( ' 89TH AV ', '911H' ): 19,  
( ' 89TH AV ', '933R' ): 14,  
( ' 8TH AV ', '10851' ): 19,  
( ' 8TH AV ', '415' ): 13,  
( ' 8TH AV ', '415C' ): 18,  
( ' 8TH AV ', '415N' ): 11,  
( ' 8TH AV ', '415UG' ): 11,  
( ' 8TH AV ', '911H' ): 17,  
( ' 8TH ST ', '242' ): 15,  
( ' 8TH ST ', '243E' ): 14,  
( ' 8TH ST ', '415' ): 42,  
( ' 8TH ST ', '415C' ): 33,  
( ' 8TH ST ', '415N' ): 10,  
( ' 8TH ST ', '5150' ): 38,  
( ' 8TH ST ', '601I' ): 10,  
( ' 8TH ST ', '911H' ): 61,  
( ' 8TH ST ', '933R' ): 58,  
( ' 8TH ST ', 'EVAL' ): 16,  
( ' 8TH ST ', 'SECCK' ): 49,  
( ' 8TH ST ', 'WELCK' ): 10,  
( ' 90TH AV ', '10851' ): 13,  
( ' 90TH AV ', '242' ): 12,  
( ' 90TH AV ', '415' ): 28,  
( ' 90TH AV ', '911H' ): 16,  
( ' 90TH AV ', '933R' ): 15,  
( ' 90TH AV ', 'CODE7' ): 12,  
( ' 90TH AV ', 'SECCK' ): 14,  
( ' 91ST AV ', '415' ): 11,  
( ' 91ST AV ', '911H' ): 11,  
( ' 92ND AV ', '10851' ): 12,

(' 92ND AV ', '20002'): 10,  
( ' 92ND AV ', '245'): 14,  
( ' 92ND AV ', '415'): 18,  
( ' 92ND AV ', '415C'): 12,  
( ' 92ND AV ', '602L'): 15,  
( ' 92ND AV ', '911H'): 14,  
( ' 92ND AV ', '933R'): 26,  
( ' 92ND AV ', 'SECCK'): 22,  
( ' 94TH AV ', '415'): 16,  
( ' 94TH AV ', '601R'): 14,  
( ' 94TH AV ', 'SECCK'): 11,  
( ' 96TH AV ', '10851'): 14,  
( ' 96TH AV ', '11500'): 12,  
( ' 96TH AV ', '243E'): 15,  
( ' 96TH AV ', '415'): 28,  
( ' 96TH AV ', '415C'): 13,  
( ' 96TH AV ', '415N'): 11,  
( ' 96TH AV ', '911H'): 20,  
( ' 97TH AV ', '602L'): 10,  
( ' 98TH AV ', '10851'): 23,  
( ' 98TH AV ', '243E'): 16,  
( ' 98TH AV ', '415'): 26,  
( ' 98TH AV ', '415C'): 12,  
( ' 98TH AV ', '415CU'): 10,  
( ' 98TH AV ', '647C'): 16,  
( ' 98TH AV ', '911H'): 43,  
( ' 98TH AV ', '912'): 10,  
( ' 98TH AV ', '933R'): 69,  
( ' 98TH AV ', '933SA'): 14,  
( ' 98TH AV ', 'MP'): 10,  
( ' 98TH AV ', 'SECCK'): 27,  
( ' 99TH AV ', '415'): 12,  
( ' 99TH AV ', '911H'): 11,  
( ' 99TH AV ', 'SECCK'): 10,  
( ' 9TH AV ', '10851'): 11,  
( ' 9TH AV ', '933R'): 13,  
( ' 9TH ST ', '415'): 17,  
( ' 9TH ST ', '415C'): 11,  
( ' 9TH ST ', '601R'): 12,  
( ' 9TH ST ', '602L'): 13,  
( ' 9TH ST ', '911H'): 39,  
( ' 9TH ST ', '933R'): 46,  
( ' 9TH ST ', 'SECCK'): 18,  
( ' A ST ', '602L'): 20,  
( ' A ST ', '911H'): 10,  
( ' A ST ', '933R'): 15,  
( ' A ST ', '933SA'): 16,  
( ' ACACIA AV ', '933R'): 16,  
( ' ADELINE ST ', '10851'): 12,  
( ' ADELINE ST ', '242'): 11,  
( ' ADELINE ST ', '415'): 37,  
( ' ADELINE ST ', '415C'): 28,  
( ' ADELINE ST ', '415TH'): 12,  
( ' ADELINE ST ', '601R'): 42,  
( ' ADELINE ST ', '602L'): 21,  
( ' ADELINE ST ', '911H'): 42,  
( ' ADELINE ST ', '933R'): 52,  
( ' ADELINE ST ', 'SECCK'): 25,  
( ' ADELINE ST ', 'WELCK'): 13,  
( ' AILEEN ST ', '415'): 16,  
( ' AILEEN ST ', '911H'): 10,  
( ' AILEEN ST ', '933R'): 29,  
( ' AIRPORT DR ', '415C'): 12,  
( ' AIRPORT DR ', '911H'): 104,  
( ' ALAMEDA AV ', '10851'): 10,  
( ' ALAMEDA AV ', '911H'): 65,  
( ' ALAMEDA AV ', '933R'): 76,  
( ' ALAMEDA AV ', '941'): 30,  
( ' ALAMEDA AV ', 'SECCK'): 25,

( ' ALICE ST ' , ' 10851 ' ): 12,  
( ' ALICE ST ' , ' 243E ' ): 10,  
( ' ALICE ST ' , ' 415 ' ): 10,  
( ' ALICE ST ' , ' 911H ' ): 13,  
( ' ALICE ST ' , ' SECCK ' ): 11,  
( ' ALICE ST ' , ' WELCK ' ): 10,  
( ' ALIDA ST ' , ' 933R ' ): 11,  
( ' ALLENDALE AV ' , ' 10851 ' ): 18,  
( ' ALLENDALE AV ' , ' 933R ' ): 31,  
( ' ALVARADO RD ' , ' 933R ' ): 12,  
( ' ALVINGROOM CT ' , ' 243E ' ): 13,  
( ' ALVINGROOM CT ' , ' 415 ' ): 16,  
( ' ALVINGROOM CT ' , ' 911H ' ): 11,  
( ' APGAR ST ' , ' 415 ' ): 10,  
( ' APGAR ST ' , ' 933R ' ): 10,  
( ' APGAR ST ' , ' SECCK ' ): 11,  
( ' ARTHUR ST ' , ' 933R ' ): 12,  
( ' ASCOT DR ' , ' 911H ' ): 18,  
( ' ASCOT DR ' , ' 933R ' ): 21,  
( ' ASCOT DR ' , ' 933SA ' ): 10,  
( ' ATHOL AV ' , ' 10851 ' ): 14,  
( ' AUSEON AV ' , ' 602L ' ): 12,  
( ' AV ' , ' 5150 ' ): 11,  
( ' AV ' , ' HAZ ' ): 11,  
( ' AV&A ST ' , ' 11500 ' ): 31,  
( ' AV&A ST ' , ' 415GS ' ): 11,  
( ' AV&ARTHUR ST ' , ' 415GS ' ): 11,  
( ' AV&ARTHUR ST ' , ' CODE7 ' ): 13,  
( ' AV&AVENAL AV ' , ' 11500 ' ): 43,  
( ' AV&AVENAL AV ' , ' 23103 ' ): 22,  
( ' AV&AVENAL AV ' , ' 415 ' ): 10,  
( ' AV&B ST ' , ' SECCK ' ): 10,  
( ' AV&BANCROFT AV ' , ' 11500 ' ): 15,  
( ' AV&BANCROFT AV ' , ' 20002 ' ): 38,  
( ' AV&BANCROFT AV ' , ' 211 ' ): 18,  
( ' AV&BANCROFT AV ' , ' 23103 ' ): 24,  
( ' AV&BANCROFT AV ' , ' 242 ' ): 32,  
( ' AV&BANCROFT AV ' , ' 243E ' ): 18,  
( ' AV&BANCROFT AV ' , ' 245 ' ): 20,  
( ' AV&BANCROFT AV ' , ' 415 ' ): 35,  
( ' AV&BANCROFT AV ' , ' 415C ' ): 31,  
( ' AV&BANCROFT AV ' , ' 415GS ' ): 59,  
( ' AV&BANCROFT AV ' , ' 5150 ' ): 14,  
( ' AV&BANCROFT AV ' , ' 901 ' ): 13,  
( ' AV&BANCROFT AV ' , ' 901A ' ): 27,  
( ' AV&BANCROFT AV ' , ' 901B ' ): 13,  
( ' AV&BANCROFT AV ' , ' 943 ' ): 24,  
( ' AV&BANCROFT AV ' , ' 955A ' ): 10,  
( ' AV&BANCROFT AV ' , ' 975 ' ): 14,  
( ' AV&BANCROFT AV ' , ' CODE7 ' ): 17,  
( ' AV&BANCROFT AV ' , ' HAZ ' ): 24,  
( ' AV&BANCROFT AV ' , ' SECCK ' ): 26,  
( ' AV&BANCROFT AV ' , ' SUSP ' ): 10,  
( ' AV&BIRCH ST ' , ' 11500 ' ): 51,  
( ' AV&BIRCH ST ' , ' 415 ' ): 10,  
( ' AV&BIRCH ST ' , ' 415GS ' ): 15,  
( ' AV&D ST ' , ' 415GS ' ): 14,  
( ' AV&D ST ' , ' SECCK ' ): 12,  
( ' AV&DOWLING ST ' , ' 11500 ' ): 14,  
( ' AV&EB I580 ' , ' HAZ ' ): 18,  
( ' AV&EDES AV ' , ' HAZ ' ): 11,  
( ' AV&EDES AV ' , ' SECCK ' ): 26,  
( ' AV&FOOTHILL BLVD ' , ' 10851 ' ): 10,  
( ' AV&FOOTHILL BLVD ' , ' 11500 ' ): 26,  
( ' AV&FOOTHILL BLVD ' , ' 20002 ' ): 43,  
( ' AV&FOOTHILL BLVD ' , ' 211 ' ): 44,  
( ' AV&FOOTHILL BLVD ' , ' 23103 ' ): 28,  
( ' AV&FOOTHILL BLVD ' , ' 23152 ' ): 12,  
( ' AV&FOOTHILL BLVD ' , ' 242 ' ): 27,

(' AV&FOOTHILL BLVD ', '243E'): 16,  
(' AV&FOOTHILL BLVD ', '245'): 18,  
(' AV&FOOTHILL BLVD ', '415'): 31,  
(' AV&FOOTHILL BLVD ', '415C'): 30,  
(' AV&FOOTHILL BLVD ', '415GS'): 49,  
(' AV&FOOTHILL BLVD ', '901'): 20,  
(' AV&FOOTHILL BLVD ', '901A'): 28,  
(' AV&FOOTHILL BLVD ', '901B'): 10,  
(' AV&FOOTHILL BLVD ', '912'): 16,  
(' AV&FOOTHILL BLVD ', '943'): 19,  
(' AV&FOOTHILL BLVD ', 'CODE7'): 18,  
(' AV&FOOTHILL BLVD ', 'HAZ'): 18,  
(' AV&FOOTHILL BLVD ', 'SECCK'): 68,  
(' AV&FOOTHILL BLVD ', 'SUSP'): 10,  
(' AV&HAMILTON ST ', '415GS'): 11,  
(' AV&HIGH ST ', '11500'): 10,  
(' AV&HIGH ST ', '415GS'): 12,  
(' AV&HILLSIDE ST ', '415GS'): 10,  
(' AV&HOLLY ST ', '20002'): 11,  
(' AV&HOLLY ST ', '415GS'): 14,  
(' AV&HOLLY ST ', 'SECCK'): 10,  
(' AV&INTERNATIONAL BLV ', '415C'): 10,  
(' AV&INTERNATIONAL BLVD ', '10851'): 38,  
(' AV&INTERNATIONAL BLVD ', '11500'): 56,  
(' AV&INTERNATIONAL BLVD ', '20001'): 30,  
(' AV&INTERNATIONAL BLVD ', '20002'): 91,  
(' AV&INTERNATIONAL BLVD ', '211'): 154,  
(' AV&INTERNATIONAL BLVD ', '215'): 15,  
(' AV&INTERNATIONAL BLVD ', '23103'): 96,  
(' AV&INTERNATIONAL BLVD ', '23152'): 36,  
(' AV&INTERNATIONAL BLVD ', '242'): 165,  
(' AV&INTERNATIONAL BLVD ', '243E'): 61,  
(' AV&INTERNATIONAL BLVD ', '245'): 96,  
(' AV&INTERNATIONAL BLVD ', '314'): 18,  
(' AV&INTERNATIONAL BLVD ', '330'): 21,  
(' AV&INTERNATIONAL BLVD ', '415'): 175,  
(' AV&INTERNATIONAL BLVD ', '415BF'): 16,  
(' AV&INTERNATIONAL BLVD ', '415C'): 114,  
(' AV&INTERNATIONAL BLVD ', '415CU'): 23,  
(' AV&INTERNATIONAL BLVD ', '415GS'): 105,  
(' AV&INTERNATIONAL BLVD ', '415TH'): 20,  
(' AV&INTERNATIONAL BLVD ', '417'): 14,  
(' AV&INTERNATIONAL BLVD ', '459AU'): 17,  
(' AV&INTERNATIONAL BLVD ', '5150'): 82,  
(' AV&INTERNATIONAL BLVD ', '594'): 13,  
(' AV&INTERNATIONAL BLVD ', '601PU'): 14,  
(' AV&INTERNATIONAL BLVD ', '602L'): 10,  
(' AV&INTERNATIONAL BLVD ', '647'): 17,  
(' AV&INTERNATIONAL BLVD ', '647B'): 248,  
(' AV&INTERNATIONAL BLVD ', '647C'): 35,  
(' AV&INTERNATIONAL BLVD ', '901'): 58,  
(' AV&INTERNATIONAL BLVD ', '901A'): 114,  
(' AV&INTERNATIONAL BLVD ', '901B'): 51,  
(' AV&INTERNATIONAL BLVD ', '901H'): 14,  
(' AV&INTERNATIONAL BLVD ', '912'): 51,  
(' AV&INTERNATIONAL BLVD ', '913TH'): 10,  
(' AV&INTERNATIONAL BLVD ', '922'): 23,  
(' AV&INTERNATIONAL BLVD ', '940A'): 20,  
(' AV&INTERNATIONAL BLVD ', '943'): 73,  
(' AV&INTERNATIONAL BLVD ', '945'): 16,  
(' AV&INTERNATIONAL BLVD ', '949'): 43,  
(' AV&INTERNATIONAL BLVD ', '953'): 42,  
(' AV&INTERNATIONAL BLVD ', '955'): 18,  
(' AV&INTERNATIONAL BLVD ', '955A'): 18,  
(' AV&INTERNATIONAL BLVD ', '975'): 41,  
(' AV&INTERNATIONAL BLVD ', 'ASSIST'): 13,  
(' AV&INTERNATIONAL BLVD ', 'CODE7'): 81,  
(' AV&INTERNATIONAL BLVD ', 'EVAL'): 16,  
(' AV&INTERNATIONAL BLVD ', 'HAZ'): 61,

(' AV&INTERNATIONAL BLVD ', 'R10851'): 23,  
( ' AV&INTERNATIONAL BLVD ', 'SECCK'): 198,  
( ' AV&INTERNATIONAL BLVD ', 'SIGNAL'): 10,  
( ' AV&INTERNATIONAL BLVD ', 'SUSP'): 34,  
( ' AV&INTERNATIONAL BLVD ', 'WELCK'): 25,  
( ' AV&MACARTHUR BLVD ', '10851'): 12,  
( ' AV&MACARTHUR BLVD ', '11500'): 15,  
( ' AV&MACARTHUR BLVD ', '20002'): 39,  
( ' AV&MACARTHUR BLVD ', '211'): 27,  
( ' AV&MACARTHUR BLVD ', '23103'): 52,  
( ' AV&MACARTHUR BLVD ', '23152'): 13,  
( ' AV&MACARTHUR BLVD ', '242'): 46,  
( ' AV&MACARTHUR BLVD ', '243E'): 23,  
( ' AV&MACARTHUR BLVD ', '245'): 18,  
( ' AV&MACARTHUR BLVD ', '415'): 49,  
( ' AV&MACARTHUR BLVD ', '415C'): 29,  
( ' AV&MACARTHUR BLVD ', '415CU'): 18,  
( ' AV&MACARTHUR BLVD ', '415GS'): 102,  
( ' AV&MACARTHUR BLVD ', '5150'): 30,  
( ' AV&MACARTHUR BLVD ', '647C'): 18,  
( ' AV&MACARTHUR BLVD ', '901'): 21,  
( ' AV&MACARTHUR BLVD ', '901A'): 35,  
( ' AV&MACARTHUR BLVD ', '901B'): 17,  
( ' AV&MACARTHUR BLVD ', '912'): 19,  
( ' AV&MACARTHUR BLVD ', '943'): 43,  
( ' AV&MACARTHUR BLVD ', '949'): 13,  
( ' AV&MACARTHUR BLVD ', '953'): 15,  
( ' AV&MACARTHUR BLVD ', '955A'): 13,  
( ' AV&MACARTHUR BLVD ', '975'): 19,  
( ' AV&MACARTHUR BLVD ', 'CODE7'): 27,  
( ' AV&MACARTHUR BLVD ', 'HAZ'): 35,  
( ' AV&MACARTHUR BLVD ', 'SECCK'): 69,  
( ' AV&MACARTHUR BLVD ', 'WELCK'): 17,  
( ' AV&NB I880 ', '23103'): 13,  
( ' AV&NB I880 ', 'HAZ'): 10,  
( ' AV&OLIVE ST ', '11500'): 18,  
( ' AV&OLIVE ST ', 'SECCK'): 17,  
( ' AV&OUTLOOK AV ', '415GS'): 13,  
( ' AV&PENNIMAN AV ', 'SECCK'): 19,  
( ' AV&PLYMOUTH ST ', '415GS'): 11,  
( ' AV&RUSDALE ST ', '415GS'): 10,  
( ' AV&SAN LEANDRO ST', '20002'): 19,  
( ' AV&SAN LEANDRO ST', '242'): 12,  
( ' AV&SAN LEANDRO ST', '415'): 16,  
( ' AV&SAN LEANDRO ST', '415C'): 15,  
( ' AV&SAN LEANDRO ST', '415GS'): 14,  
( ' AV&SAN LEANDRO ST', '901'): 14,  
( ' AV&SAN LEANDRO ST', '901A'): 22,  
( ' AV&SAN LEANDRO ST', '901B'): 12,  
( ' AV&SAN LEANDRO ST', '949'): 11,  
( ' AV&SAN LEANDRO ST', 'HAZ'): 52,  
( ' AV&SAN LEANDRO ST', 'SECCK'): 32,  
( ' AV&SB I880 ', 'HAZ'): 20,  
( ' AV&SCHOOL ST ', '415GS'): 21,  
( ' AV&SEMINARY AV ', '901A'): 10,  
( ' AV&SPENCER ST ', '11500'): 34,  
( ' AV&SUNNYSIDE ST ', '415GS'): 11,  
( ' BACON RD ', '933R'): 11,  
( ' BALBOA DR ', '933R'): 13,  
( ' BALDWIN ST ', '933R'): 14,  
( ' BALDWIN ST ', 'SECCK'): 31,  
( ' BALFOUR AV ', '933R'): 14,  
( ' BANCROFT AV ', '10851'): 66,  
( ' BANCROFT AV ', '11500'): 16,  
( ' BANCROFT AV ', '20002'): 17,  
( ' BANCROFT AV ', '211'): 11,  
( ' BANCROFT AV ', '211S'): 10,  
( ' BANCROFT AV ', '242'): 39,  
( ' BANCROFT AV ', '243E'): 35,

```
( ' BANCROFT AV ', ' 245' ): 21,
( ' BANCROFT AV ', ' 273_6' ): 11,
( ' BANCROFT AV ', ' 415' ): 78,
( ' BANCROFT AV ', ' 415BF' ): 16,
( ' BANCROFT AV ', ' 415C' ): 71,
( ' BANCROFT AV ', ' 415CU' ): 27,
( ' BANCROFT AV ', ' 415TH' ): 21,
( ' BANCROFT AV ', ' 415UG' ): 18,
( ' BANCROFT AV ', ' 5150' ): 50,
( ' BANCROFT AV ', ' 602L' ): 14,
( ' BANCROFT AV ', ' 647C' ): 100,
( ' BANCROFT AV ', ' 911H' ): 122,
( ' BANCROFT AV ', ' 912' ): 11,
( ' BANCROFT AV ', ' 933R' ): 63,
( ' BANCROFT AV ', ' 941' ): 72,
( ' BANCROFT AV ', ' 943' ): 24,
( ' BANCROFT AV ', ' 955A' ): 11,
( ' BANCROFT AV ', ' ASSIST' ): 10,
( ' BANCROFT AV ', ' CODE7' ): 19,
( ' BANCROFT AV ', ' SECK' ): 54,
( ' BANCROFT AV ', ' WELCK' ): 18,
( ' BARTLETT ST ', ' 933R' ): 10,
( ' BAY PL ', ' 911H' ): 28,
( ' BAYO ST ', ' 933R' ): 11,
( ' BAYO ST ', ' 975' ): 10,
( ' BAYO VISTA AV ', ' 415C' ): 14,
( ' BAYO VISTA AV ', ' 911H' ): 31,
( ' BELLEVUE AV ', ' 933R' ): 27,
( ' BELLEVUE AV ', ' SECK' ): 20,
( ' BERGEDO DR ', ' 415C' ): 21,
( ' BERGEDO DR ', ' 911H' ): 26,
( ' BIRCH ST ', ' 415C' ): 22,
( ' BIRCH ST ', ' 911H' ): 48,
( ' BIRCH ST ', ' 933R' ): 11,
( ' BIRCH ST ', ' SECK' ): 16,
( ' BIRDSALL AV ', ' 933R' ): 17,
( ' BIRDSALL AV ', ' SECK' ): 11,
( ' BLVD&FRUITVALE AV ', ' 211' ): 11,
( ' BLVD&FRUITVALE AV ', ' 23103' ): 11,
( ' BLVD&FRUITVALE AV ', ' SECK' ): 26,
( ' BLVD&MITCHELL ST ', ' 647B' ): 10,
( ' BLVD&SEMINARY AV ', ' 20002' ): 13,
( ' BLVD&SEMINARY AV ', ' 23103' ): 14,
( ' BLVD&SEMINARY AV ', ' 415' ): 10,
( ' BLVD&SEMINARY AV ', ' 415GS' ): 10,
( ' BLVD&SEMINARY AV ', ' SECK' ): 10,
( ' BONA ST ', ' 933R' ): 14,
( ' BOSTON AV ', ' 933R' ): 15,
( ' BRAEMAR RD ', ' SECK' ): 23,
( ' BRANN ST ', ' 933R' ): 13,
( ' BRANN ST ', ' 933SA' ): 10,
( ' BRIDGE AV ', ' SECK' ): 19,
( ' BROADWAY ', ' 10851' ): 38,
( ' BROADWAY ', ' 211' ): 24,
( ' BROADWAY ', ' 211S' ): 33,
( ' BROADWAY ', ' 242' ): 29,
( ' BROADWAY ', ' 245' ): 10,
( ' BROADWAY ', ' 415' ): 75,
( ' BROADWAY ', ' 415C' ): 57,
( ' BROADWAY ', ' 415CU' ): 70,
( ' BROADWAY ', ' 415TH' ): 19,
( ' BROADWAY ', ' 470' ): 16,
...}}
```

In [11...

```
#导出关联规则，计算其支持度和置信度
rules
```

Out[115]: [{ 106TH AV } -&gt; {601R},

{ 10TH ST } -> {933R},  
{ 18TH ST&5TH AV } -> {11500},  
{ 18TH ST&6TH AV } -> {11500},  
{ 2ND AV } -> {933SA},  
{ 30TH AV } -> {933R},  
{ 42737 99TH AV } -> {933R},  
{ 49TH AV } -> {949},  
{ 4TH ST } -> {933R},  
{ ACACIA AV } -> {933R},  
{ AIRPORT DR } -> {911H},  
{ ALIDA ST } -> {933R},  
{ ALVARADO RD } -> {933R},  
{ AV&AVENAL AV } -> {11500},  
{ AV&PENNIMAN AV } -> {SECCK},  
{ AV&SPENCER ST } -> {11500},  
{ BACON RD } -> {933R},  
{ BALBOA DR } -> {933R},  
{ BALDWIN ST } -> {SECCK},  
{ BALFOUR AV } -> {933R},  
{ BAY PL } -> {911H},  
{ BAYO VISTA AV } -> {911H},  
{ BERGEDO DR } -> {911H},  
{ BLVD&MITCHELL ST } -> {647B},  
{ BRAEMAR RD } -> {SECCK},  
{ BRIDGE AV } -> {SECCK},  
{ BROADWAY TER } -> {933R},  
{ BUCKINGHAM BLVD } -> {933R},  
{ BUENA VISTA AV } -> {933R},  
{ CALMAR AV } -> {933R},  
{ CANYON OAKS DR } -> {933R},  
{ CAPWELL DR } -> {933R},  
{ CASTLE DR } -> {933R},  
{ CHABOT RD } -> {933R},  
{ CHANDLER ST } -> {933R},  
{ CHARING CROSS RD } -> {933R},  
{ CHELTON DR } -> {933R},  
{ CLAY ST } -> {911H},  
{ COCHRANE AV } -> {933R},  
{ COLBY ST } -> {933R},  
{ COLLINS DR } -> {933R},  
{ COLTON BLVD } -> {933R},  
{ COLUMBIAN DR } -> {949},  
{ CONTRA COSTA RD } -> {933R},  
{ CREST AV } -> {933R},  
{ CRESTMONT DR } -> {933R},  
{ DAVENPORT AV } -> {933R},  
{ DENNISON ST } -> {933R},  
{ E 14TH ST } -> {242},  
{ E 8TH ST } -> {911H},  
{ EL EMBARCADERO } -> {SECCK},  
{ ELYSIAN FIELDS DR } -> {933R},  
{ ESTATES DR } -> {933R},  
{ FAIRLANE DR } -> {933R},  
{ FAIRMONT DR } -> {941},  
{ FAIRWAY AV } -> {933R},  
{ FERNHOFF RD } -> {933R},  
{ FONTAINE ST } -> {933SA},  
{ FOREST HILL AV } -> {933R},  
{ FRANKLIN ST } -> {911H},  
{ GIRVIN DR } -> {933R},  
{ GLENARMS DR } -> {933R},  
{ GRAND VIEW DR } -> {933R},  
{ GRAVATT DR } -> {911H},  
{ GRAVATT DR } -> {933R},  
{ GREENWOOD AV } -> {933R},  
{ GROSVENOR PL } -> {933R},  
{ HARBORD DR } -> {933R},  
{ HARRINGTON AV } -> {SECCK},  
{ HAWTHORNE AV } -> {5150},



{ HEGENBERGER LOOP } -> {SECCK},  
{ HEGENBERGER PL } -> {415C},  
{ HILLEN DR } -> {933R},  
{ HILLER DR } -> {SECCK},  
{ HOLYROOD DR } -> {933R},  
{ HOWE ST } -> {911H},  
{ HUBERT RD } -> {933R},  
{ I880 } -> {HAZ},  
{ INDEPENDENT RD } -> {933R},  
{ JULIE ANN WY } -> {933R},  
{ KAISER PLZ } -> {911H},  
{ KEVIN CT } -> {933R},  
{ KIRKHAM ST } -> {933R},  
{ KITTY LN } -> {933R},  
{ KOFORD RD } -> {933R},  
{ LA CRESTA AV } -> {933SA},  
{ LA SALLE AV } -> {933R},  
{ LANCASTER ST } -> {933R},  
{ LESSER ST } -> {933R},  
{ LIVINGSTON ST } -> {933R},  
{ LOCHARD ST } -> {933R},  
{ LONGRIDGE RD } -> {933R},  
{ MADELINE ST } -> {933R},  
{ MADRONE AV } -> {933R},  
{ MAJESTIC AV } -> {933R},  
{ MANDANA BLVD } -> {933R},  
{ MANZANITA DR } -> {933R},  
{ MAPLE AV } -> {933R},  
{ MARGARIDO DR } -> {933R},  
{ MARGUERITE DR } -> {933SA},  
{ MARLOW DR } -> {933R},  
{ MATHER ST } -> {933R},  
{ MEDAU PL } -> {933R},  
{ MELVIN RD } -> {933R},  
{ MOKELUMNE AV } -> {933R},  
{ MOUNTAIN VIEW AV } -> {933R},  
{ NEVADA ST } -> {415LT},  
{ NORFOLK RD } -> {933R},  
{ NOVELDA DR } -> {415},  
{ OAK HILL CIR } -> {601R},  
{ OAKDALE AV } -> {933R},  
{ OAKMORE RD } -> {933R},  
{ OAKPORT ST } -> {933R},  
{ OCEAN VIEW DR } -> {933R},  
{ OLD QUARRY LOOP } -> {933R},  
{ OPAL ST } -> {933R},  
{ PANORAMIC WY } -> {SECCK},  
{ PARDEE LN } -> {933R},  
{ PENDLETON WY } -> {933R},  
{ PERSHING DR } -> {933R},  
{ PIEDMONT AVE } -> {SECCK},  
{ PINE ST } -> {933R},  
{ PINEHAVEN RD } -> {933R},  
{ PROCTOR AV } -> {933R},  
{ PROSPECT AV } -> {933R},  
{ RD&NORTON AV } -> {SECCK},  
{ REDWOOD RD } -> {SECCK},  
{ REINHARDT DR } -> {933R},  
{ REVERE AV } -> {933R},  
{ ROLAND WY } -> {933R},  
{ ROSEMOUNT RD } -> {933R},  
{ RUBY ST } -> {601R},  
{ RUSSETT ST } -> {SECCK},  
{ SAINT ANDREWS RD } -> {933R},  
{ SALISBURY ST } -> {SECCK},  
{ SANBORN DR } -> {933R},  
{ SARONI CT } -> {911H},  
{ SARONI DR } -> {933R},  
{ SEQUOYAH RD } -> {933R},

```
{ SEQUOYAH VIEW DR } -> {933R},
{ SHEFFIELD AV } -> {933R},
{ SHORT ST } -> {933R},
{ SNAKE RD } -> {933R},
{ ST&DOVER ST } -> {SECCK},
{ ST&MARITIME ST } -> {23103},
{ ST&MIDDLE HARBOR RD } -> {23103},
{ STERLING DR } -> {933R},
{ SUNKIST DR } -> {933R},
{ SUNNYHILLS RD } -> {933R},
{ SWAN WY } -> {911H},
{ THORNHILL DR } -> {SECCK},
{ TIDEWATER AV } -> {933R},
{ TOMPKINS AV } -> {601R},
{ TRESTLE GLEN RD } -> {933R},
{ TULIP AV } -> {933R},
{ TUNNEL RD } -> {SECCK},
{ VICTOR AV } -> {933R},
{ VICTORY CT } -> {933R},
{ WISCONSIN ST } -> {933R},
{ WOODHAVEN WY } -> {933R},
{ WRIGHT ST } -> {911H},
{ WYMAN ST } -> {933R},
{ YERBA BUENA AV } -> {911H}]
```

In [11...

#计算关联规则与置信度

```
for rule in sorted(rules, key=lambda rule: rule.confidence):
    print(repr(rule), 'support:', rule.support, 'confidence:', rule.confidence, "\n")
```

```
{ MAPLE AV } -> {933R} support: 0.00011665694525456213 confidence: 0.3

{ WISCONSIN ST } -> {933R} support: 6.66611115740355e-05 confidence: 0.3

{ ST&DOVER ST } -> {SECCK} support: 0.00012776713051690136 confidence: 0.3026315789473
684

{ GRAVATT DR } -> {911H} support: 6.110601894286588e-05 confidence: 0.3055555555555556

{ NEVADA ST } -> {415LT} support: 6.110601894286588e-05 confidence: 0.3055555555555556

{ NOVELDA DR } -> {415} support: 6.110601894286588e-05 confidence: 0.3055555555555556

{ STERLING DR } -> {933R} support: 9.443657472988363e-05 confidence: 0.309090909090909
1

{ BERGEDO DR } -> {911H} support: 0.00014443240841041026 confidence: 0.309523809523809
53

{ ST&MARITIME ST } -> {23103} support: 7.221620420520513e-05 confidence: 0.30952380952
380953

{ FOREST HILL AV } -> {933R} support: 7.777129683637475e-05 confidence: 0.3111111111111
111

{ 10TH ST } -> {933R} support: 0.0006277254673221676 confidence: 0.31301939058171746

{ OAKPORT ST } -> {933R} support: 0.00021109351998444575 confidence: 0.314049586776859
5

{ BROADWAY TER } -> {933R} support: 0.00021664861261561536 confidence: 0.3196721311475
41

{ OPAL ST } -> {933R} support: 8.8881482098714e-05 confidence: 0.32

{ PINEHAVEN RD } -> {933R} support: 6.110601894286588e-05 confidence: 0.32352941176470
59

{ RUSSETT ST } -> {SECCK} support: 7.221620420520513e-05 confidence: 0.325
```

{ LA CRESTA AV } -> {933SA} support: 7.777129683637475e-05 confidence: 0.32558139534883723

{ 18TH ST&5TH AV } -> {11500} support: 5.555092631169625e-05 confidence: 0.3333333333333333

{ BRIDGE AV } -> {SECCK} support: 0.00010554675999222288 confidence: 0.3333333333333333

{ E 14TH ST } -> {242} support: 7.221620420520513e-05 confidence: 0.3333333333333333

{ GRAVATT DR } -> {933R} support: 6.66611115740355e-05 confidence: 0.3333333333333333

{ GROSVENOR PL } -> {933R} support: 5.555092631169625e-05 confidence: 0.3333333333333333

{ SUNKIST DR } -> {933R} support: 0.00022775879787795462 confidence: 0.3360655737704918

{ TUNNEL RD } -> {SECCK} support: 0.00010554675999222288 confidence: 0.3392857142857143

{ REDWOOD RD } -> {SECCK} support: 0.0002999750020831597 confidence: 0.33962264150943394

{ AV&AVENAL AV } -> {11500} support: 0.00023886898314029386 confidence: 0.344

{ TULIP AV } -> {933R} support: 5.555092631169625e-05 confidence: 0.3448275862068966

{ CHABOT RD } -> {933R} support: 0.00013887731577924063 confidence: 0.3472222222222222

{ COLBY ST } -> {933R} support: 8.332638946754438e-05 confidence: 0.3488372093023256

{ 106TH AV } -> {601R} support: 0.0006777213010026942 confidence: 0.3505747126436782

{ PARDEE LN } -> {933R} support: 7.221620420520513e-05 confidence: 0.35135135135135137

{ FRANKLIN ST } -> {911H} support: 0.000844374079937783 confidence: 0.35266821345707655

{ FONTAINE ST } -> {933SA} support: 0.00014443240841041026 confidence: 0.3561643835616438

{ SEQUOYAH VIEW DR } -> {933R} support: 5.555092631169625e-05 confidence: 0.35714285714285715

{ HEGENBERGER LOOP } -> {SECCK} support: 7.777129683637475e-05 confidence: 0.358974358974359

{ MADELINE ST } -> {933R} support: 7.221620420520513e-05 confidence: 0.3611111111111111

{ MANDANA BLVD } -> {933R} support: 0.00011665694525456213 confidence: 0.3620689655172414

{ ALVARADO RD } -> {933R} support: 6.66611115740355e-05 confidence: 0.3636363636363636

{ COLUMBIAN DR } -> {949} support: 6.66611115740355e-05 confidence: 0.3636363636363636

{ MATHER ST } -> {933R} support: 6.66611115740355e-05 confidence: 0.3636363636363636

{ CREST AV } -> {933R} support: 7.777129683637475e-05 confidence: 0.3684210526315789

{ FAIRWAY AV } -> {933R} support: 5.555092631169625e-05 confidence: 0.3703703703703703

{ LONGRIDGE RD } -> {933R} support: 5.555092631169625e-05 confidence: 0.37037037037037035

{ YERBA BUENA AV } -> {911H} support: 0.00016665277893508876 confidence: 0.37037037037037035

{ PROSPECT AV } -> {933R} support: 6.110601894286588e-05 confidence: 0.3793103448275862

{ VICTOR AV } -> {933R} support: 6.110601894286588e-05 confidence: 0.3793103448275862

{ HARRINGTON AV } -> {SECCK} support: 0.00018887314945976725 confidence: 0.38202247191011235

{ SEQUOYAH RD } -> {933R} support: 0.00010554675999222288 confidence: 0.3877551020408163

{ BALFOUR AV } -> {933R} support: 7.777129683637475e-05 confidence: 0.3888888888888889

{ AV&SPENCER ST } -> {11500} support: 0.00018887314945976725 confidence: 0.39080459770114945

{ SNAKE RD } -> {933R} support: 0.0001111018526233925 confidence: 0.39215686274509803

{ CASTLE DR } -> {933R} support: 8.332638946754438e-05 confidence: 0.39473684210526316

{ CLAY ST } -> {911H} support: 0.0004277421326000611 confidence: 0.39487179487179486

{ LA SALLE AV } -> {933R} support: 9.443657472988363e-05 confidence: 0.3953488372093023

{ AV&PENNIMAN AV } -> {SECCK} support: 0.00010554675999222288 confidence: 0.3958333333333333

{ GRAND VIEW DR } -> {933R} support: 0.00012776713051690136 confidence: 0.39655172413793105

{ 2ND AV } -> {933SA} support: 0.00012221203788573176 confidence: 0.4

{ 49TH AV } -> {949} support: 5.555092631169625e-05 confidence: 0.4

{ FAIRLANE DR } -> {933R} support: 7.777129683637475e-05 confidence: 0.4

{ MAJESTIC AV } -> {933R} support: 7.221620420520513e-05 confidence: 0.40625

{ OLD QUARRY LOOP } -> {933R} support: 0.000133322223148071 confidence: 0.4067796610169492

{ REINHARDT DR } -> {933R} support: 0.0001111018526233925 confidence: 0.40816326530612246

{ TRESTLE GLEN RD } -> {933R} support: 0.00016109768630391912 confidence: 0.4084507042253521

{ BAY PL } -> {911H} support: 0.0001555425936727495 confidence: 0.4117647058823529

{ SHEFFIELD AV } -> {933R} support: 6.66611115740355e-05 confidence: 0.41379310344827586

{ TOMPKINS AV } -> {601R} support: 0.0003388606505013471 confidence: 0.42657342657342656

{ THORNHILL DR } -> {SECCK} support: 0.0002833097241896509 confidence: 0.42857142857142855

{ BLVD&MITCHELL ST } -> {647B} support: 5.555092631169625e-05 confidence: 0.43478260869565216

{ PINE ST } -> {933R} support: 0.000133322223148071 confidence: 0.43636363636363634

{ ST&MIDDLE HARBOR RD } -> {23103} support: 7.777129683637475e-05 confidence: 0.4375

{ LIVINGSTON ST } -> {933R} support: 6.110601894286588e-05 confidence: 0.44

{ MOKELUMNE AV } -> {933R} support: 6.110601894286588e-05 confidence: 0.44

{ MARLOW DR } -> {933R} support: 0.00014443240841041026 confidence: 0.4406779661016949

{ DAVENPORT AV } -> {933R} support: 8.332638946754438e-05 confidence: 0.4411764705882353

{ E 8TH ST } -> {911H} support: 0.00023886898314029386 confidence: 0.44329896907216493

{ CALMAR AV } -> {933R} support: 7.221620420520513e-05 confidence: 0.4482758620689655

{ HEGENBERGER PL } -> {415C} support: 7.221620420520513e-05 confidence: 0.4482758620689655

{ ESTATES DR } -> {933R} support: 0.00019442824209093686 confidence: 0.45454545454545453

{ MOUNTAIN VIEW AV } -> {933R} support: 5.555092631169625e-05 confidence: 0.45454545454545453

{ OCEAN VIEW DR } -> {933R} support: 0.0001111018526233925 confidence: 0.45454545454545453

{ PROCTOR AV } -> {933R} support: 6.110601894286588e-05 confidence: 0.4583333333333333

{ MANZANITA DR } -> {933R} support: 7.221620420520513e-05 confidence: 0.4642857142857143

{ CAPWELL DR } -> {933R} support: 0.0001111018526233925 confidence: 0.46511627906976744

{ BUENA VISTA AV } -> {933R} support: 7.777129683637475e-05 confidence: 0.4666666666666667

{ HOLYROOD DR } -> {933R} support: 5.555092631169625e-05 confidence: 0.47619047619047616

{ 18TH ST&6TH AV } -> {11500} support: 8.8881482098714e-05 confidence: 0.48484848484848486

{ SARONI DR } -> {933R} support: 0.0001111018526233925 confidence: 0.4878048780487805

{ ELYSIAN FIELDS DR } -> {933R} support: 0.00012776713051690136 confidence: 0.5

{ GIRVIN DR } -> {933R} support: 7.777129683637475e-05 confidence: 0.5

{ OAKMORE RD } -> {933R} support: 6.110601894286588e-05 confidence: 0.5

{ BALDWIN ST } -> {SECCK} support: 0.00017220787156625836 confidence: 0.5081967213114754

{ BAYO VISTA AV } -> {911H} support: 0.00017220787156625836 confidence: 0.5081967213114754

{ LOCHARD ST } -> {933R} support: 7.221620420520513e-05 confidence: 0.52

{ SHORT ST } -> {933R} support: 7.221620420520513e-05 confidence: 0.52

{ MADRONE AV } -> {933R} support: 6.66611115740355e-05 confidence: 0.5217391304347826

{ ALIDA ST } -> {933R} support: 6.110601894286588e-05 confidence: 0.5238095238095238

{ MELVIN RD } -> {933R} support: 6.110601894286588e-05 confidence: 0.5238095238095238

{ WYMAN ST } -> {933R} support: 6.110601894286588e-05 confidence: 0.5238095238095238

{ 1880 } -> {HAZ} support: 5.555092631169625e-05 confidence: 0.5263157894736842

{ OAKDALE AV } -> {933R} support: 5.555092631169625e-05 confidence: 0.5263157894736842

{ HARBORD DR } -> {933R} support: 0.00023331389050912425 confidence: 0.5316455696202531

{ SUNNYHILLS RD } -> {933R} support: 0.00013887731577924063 confidence: 0.5319148936170213

{ 30TH AV } -> {933R} support: 7.777129683637475e-05 confidence: 0.5384615384615384

{ EL EMBARCADERO } -> {SECCK} support: 0.0001111018526233925 confidence: 0.5405405405405406

{ OAK HILL CIR} -> {601R} support: 0.000222203705246785 confidence: 0.5405405405405406

{ HOWE ST } -> {911H} support: 0.0007277171346832209 confidence: 0.5413223140495868

{ CRESTMONT DR } -> {933R} support: 7.221620420520513e-05 confidence: 0.5416666666666666

{ HILLER DR } -> {SECCK} support: 0.00016109768630391912 confidence: 0.5471698113207547

{ CHANDLER ST } -> {933R} support: 6.110601894286588e-05 confidence: 0.55

{ HAWTHORNE AV } -> {5150} support: 0.001805405105130128 confidence: 0.5536626916524702

{ 4TH ST } -> {933R} support: 0.000177762964197428 confidence: 0.5614035087719298

{ GREENWOOD AV } -> {933R} support: 7.221620420520513e-05 confidence: 0.5652173913043478

{ KIRKHAM ST } -> {933R} support: 7.221620420520513e-05 confidence: 0.5652173913043478

{ SAINT ANDREWS RD} -> {933R} support: 7.221620420520513e-05 confidence: 0.5652173913043478

{ COLTON BLVD } -> {933R} support: 0.00014998750104157986 confidence: 0.574468085106383

{ HILLEN DR } -> {933R} support: 8.332638946754438e-05 confidence: 0.5769230769230769

{ COCHRANE AV } -> {933R} support: 6.110601894286588e-05 confidence: 0.5789473684210527

{ CANYON OAKS DR} -> {933R} support: 0.00016109768630391912 confidence: 0.58

{ PANORAMIC WY } -> {SECCK} support: 9.999166736105325e-05 confidence: 0.5806451612903226

{ LANCASTER ST } -> {933R} support: 7.221620420520513e-05 confidence: 0.5909090909090909

{ SALISBURY ST } -> {SECCK} support: 0.000222203705246785 confidence: 0.6060606060606061

{ BACON RD } -> {933R} support: 6.110601894286588e-05 confidence: 0.6111111111111112

{ FERNHOFF RD } -> {933R} support: 6.110601894286588e-05 confidence: 0.6111111111111112

{ INDEPENDENT RD } -> {933R} support: 8.8881482098714e-05 confidence: 0.6153846153846154

{ MEDAU PL } -> {933R} support: 7.221620420520513e-05 confidence: 0.6190476190476191

{ LESSER ST } -> {933R} support: 9.443657472988363e-05 confidence: 0.6296296296296297

{ KITTY LN } -> {933R} support: 6.66611115740355e-05 confidence: 0.631578947368421

{ PERSHING DR } -> {933R} support: 6.66611115740355e-05 confidence: 0.631578947368421

{ ROLAND WY } -> {933R} support: 6.66611115740355e-05 confidence: 0.631578947368421

{ BRAEMAR RD } -> {SECCK} support: 0.00012776713051690136 confidence: 0.6388888888888888

{ CHARING CROSS RD } -> {933R} support: 6.110601894286588e-05 confidence: 0.6470588235294118

{ CONTRA COSTA RD } -> {933R} support: 7.221620420520513e-05 confidence: 0.65

{ GLENARMS DR } -> {933R} support: 8.332638946754438e-05 confidence: 0.6521739130434783

{ REVERE AV } -> {933R} support: 8.332638946754438e-05 confidence: 0.6521739130434783

{ KEVIN CT } -> {933R} support: 8.8881482098714e-05 confidence: 0.6666666666666666

{ FAIRMONT DR } -> {941} support: 7.221620420520513e-05 confidence: 0.6842105263157895

{ PENDLETON WY } -> {933R} support: 7.221620420520513e-05 confidence: 0.6842105263157895

{ ROSEMOUNT RD } -> {933R} support: 7.221620420520513e-05 confidence: 0.6842105263157895

{ KOFORD RD } -> {933R} support: 0.00012776713051690136 confidence: 0.696969696969697

{ MARGUERITE DR } -> {933SA} support: 6.66611115740355e-05 confidence: 0.7058823529411765

{ 42737 99TH AV } -> {933R} support: 5.555092631169625e-05 confidence: 0.7142857142857143

{ DENNISON ST } -> {933R} support: 8.332638946754438e-05 confidence: 0.7142857142857143

{ NORFOLK RD } -> {933R} support: 5.555092631169625e-05 confidence: 0.7142857142857143

{ WOODHAVEN WY } -> {933R} support: 5.555092631169625e-05 confidence: 0.7142857142857143

{ TIDEWATER AV } -> {933R} support: 0.0001555425936727495 confidence: 0.717948717948718

{ RUBY ST } -> {601R} support: 0.0010721328778157376 confidence: 0.7201492537313433

{ MARGARIDO DR } -> {933R} support: 8.8881482098714e-05 confidence: 0.7272727272727273

{ SARONI CT } -> {911H} support: 6.110601894286588e-05 confidence: 0.7333333333333333

{ CHELTON DR } -> {933R} support: 0.0001111018526233925 confidence: 0.7407407407407407

{ JULIE ANN WY } -> {933R} support: 0.00011665694525456213 confidence: 0.75

{ COLLINS DR } -> {933R} support: 5.555092631169625e-05 confidence: 0.7692307692307693

{ AIRPORT DR } -> {911H} support: 0.000577729633641641 confidence: 0.7761194029850746

{ BUCKINGHAM BLVD } -> {933R} support: 9.999166736105325e-05 confidence: 0.782608695652174

{ SANBORN DR } -> {933R} support: 8.332638946754438e-05 confidence: 0.7894736842105263

```
{ BALBOA DR } -> {933R} support: 7.221620420520513e-05 confidence: 0.8125
{ HUBERT RD } -> {933R} support: 5.555092631169625e-05 confidence: 0.8333333333333334
{ WRIGHT ST } -> {911H} support: 0.0006110601894286587 confidence: 0.8333333333333334
{ ACACIA AV } -> {933R} support: 8.8881482098714e-05 confidence: 0.8421052631578947
{ KAISER PLZ } -> {911H} support: 0.00021109351998444575 confidence: 0.8444444444444444
4
{ SWAN WY } -> {911H} support: 9.999166736105325e-05 confidence: 0.9
{ VICTORY CT } -> {933R} support: 0.00012776713051690136 confidence: 0.9583333333333333
4
{ PIEDMONT AVE } -> {SECCK} support: 8.332638946754438e-05 confidence: 1.0
{ RD&NORTON AV } -> {SECCK} support: 5.555092631169625e-05 confidence: 1.0
```

In [11]...

```
#使用Lift、卡方对规则进行评价
for rule in sorted(rules, key=lambda rule: rule.confidence):
    print(repr(rule), 'lift:', rule.lift, 'conviction:', rule.conviction, "\n")
```

```
{ MAPLE AV } -> {933R} lift: 3.113010145261702 conviction: 1.2909003596336701
{ WISCONSIN ST } -> {933R} lift: 3.113010145261702 conviction: 1.2909003596336701
{ ST&DOVER ST } -> {SECCK} lift: 4.781727699834154 conviction: 1.343207980217936
{ GRAVATT DR } -> {911H} lift: 4.291533380146161 conviction: 1.3374725420287101
{ NEVADA ST } -> {415LT} lift: 75.86839080459771 conviction: 1.4342004812278104
{ NOVELDA DR } -> {415} lift: 5.115753658234127 conviction: 1.3539911654529693
{ STERLING DR } -> {933R} lift: 3.207343786027208 conviction: 1.307885890656897
{ BERGEDO DR } -> {911H} lift: 4.347267579888318 conviction: 1.3451591658223405
{ ST&MARITIME ST } -> {23103} lift: 34.780854289281265 conviction: 1.4353872788661421
{ FOREST HILL AV } -> {933R} lift: 3.228306817308431 conviction: 1.3117213331459245
{ 10TH ST } -> {933R} lift: 3.2481084618150717 conviction: 1.3153650035104705
{ OAKPORT ST } -> {933R} lift: 3.258798499172029 conviction: 1.3173404874430434
{ BROADWAY TER } -> {933R} lift: 3.317141958065747 conviction: 1.328227598893512
{ OPAL ST } -> {933R} lift: 3.3205441549458152 conviction: 1.3288680172141196
{ PINEHAVEN RD } -> {933R} lift: 3.3571678037136 conviction: 1.3358012416415093
{ RUSSETT ST } -> {SECCK} lift: 5.135159747213202 conviction: 1.3877197455783181
{ LA CRESTA AV } -> {933SA} lift: 32.13242044063647 conviction: 1.4677345831599833
{ 18TH ST&5TH AV } -> {11500} lift: 23.91590275009964 conviction: 1.479093406663953
{ BRIDGE AV } -> {SECCK} lift: 5.266830509962258 conviction: 1.4050662423720273
{ E 14TH ST } -> {242} lift: 12.943270060396895 conviction: 1.4613698836507916
{ GRAVATT DR } -> {933R} lift: 3.458900161401891 conviction: 1.3554453775185358
```



{ GROSVENOR PL } -> {933R} lift: 3.4589001614018904 conviction: 1.3554453775185358  
{ SUNKIST DR } -> {933R} lift: 3.487251802069119 conviction: 1.3610233420266717  
{ TUNNEL RD } -> {SECCK} lift: 5.360881054783012 conviction: 1.417724496788653  
{ REDWOOD RD } -> {SECCK} lift: 5.366204670527583 conviction: 1.4184478256124498  
{ AV&AVENAL AV } -> {11500} lift: 24.681211638102827 conviction: 1.5031437059226398  
{ TULIP AV } -> {933R} lift: 3.578172580760577 conviction: 1.3792251209474782  
{ CHABOT RD } -> {933R} lift: 3.603021001460303 conviction: 1.384284640825815  
{ COLBY ST } -> {933R} lift: 3.619779238676397 conviction: 1.387717886457511  
{ 106TH AV } -> {601R} lift: 33.1976364526837 conviction: 1.5235621196895373  
{ PARDEE LN } -> {933R} lift: 3.645867737693885 conviction: 1.3930966379471161  
{ FRANKLIN ST } -> {911H} lift: 4.9532315241847265 conviction: 1.4348134845528684  
{ FONTAINE ST } -> {933SA} lift: 35.1507299927902 conviction: 1.537453791356178  
{ SEQUOYAH VIEW DR } -> {933R} lift: 3.7059644586448828 conviction: 1.4056470580892793  
{ HEGENBERGER LOOP } -> {SECCK} lift: 5.671971318420892 conviction: 1.4612688919792325  
{ MADELINE ST } -> {933R} lift: 3.747141841518715 conviction: 1.4143777851444912  
{ MANDANA BLVD } -> {933R} lift: 3.757081209798606 conviction: 1.4165014755092469  
{ ALVARADO RD } -> {933R} lift: 3.7733456306202444 conviction: 1.4199903953941813  
{ COLUMBIAN DR } -> {949} lift: 19.563658099222952 conviction: 1.542219891950393  
{ MATHER ST } -> {933R} lift: 3.7733456306202444 conviction: 1.4199903953941813  
{ CREST AV } -> {933R} lift: 3.822994915233669 conviction: 1.430747898372559  
{ FAIRWAY AV } -> {933R} lift: 3.8432224015576564 conviction: 1.4351774584224046  
{ LONGRIDGE RD } -> {933R} lift: 3.8432224015576564 conviction: 1.4351774584224046  
{ YERBA BUENA AV } -> {911H} lift: 5.201858642601407 conviction: 1.475153538783584  
{ PROSPECT AV } -> {933R} lift: 3.935989838836635 conviction: 1.4558487386544443  
{ VICTOR AV } -> {933R} lift: 3.935989838836635 conviction: 1.4558487386544443  
{ HARRINGTON AV } -> {SECCK} lift: 6.036142831642138 conviction: 1.5157684309858388  
{ SEQUOYAH RD } -> {933R} lift: 4.023618555100159 conviction: 1.4759294108789485  
{ BALFOUR AV } -> {933R} lift: 4.03538352163554 conviction: 1.478667684364039  
{ AV&SPENCER ST } -> {11500} lift: 28.03933425873751 conviction: 1.6186305202711235  
{ SNAKE RD } -> {933R} lift: 4.069294307531636 conviction: 1.486617510610982  
{ CASTLE DR } -> {933R} lift: 4.096065980607503 conviction: 1.4929543286338074  
{ CLAY ST } -> {911H} lift: 5.5459815989581145 conviction: 1.534881977637511  
{ LA SALLE AV } -> {933R} lift: 4.102416470499917 conviction: 1.494465416008468  
{ AV&PENNIMAN AV } -> {SECCK} lift: 6.254361230580181 conviction: 1.5504179223768273

{ GRAND VIEW DR } -> {933R} lift: 4.114898467874664 conviction: 1.4974444168327843

{ 2ND AV } -> {933SA} lift: 39.476973684210535 conviction: 1.649779182318279

{ 49TH AV } -> {949} lift: 21.520023909145248 conviction: 1.6356877640340313

{ FAIRLANE DR } -> {933R} lift: 4.150680193682269 conviction: 1.5060504192140316

{ MAJESTIC AV } -> {933R} lift: 4.215534571708554 conviction: 1.5219035814948476

{ OLD QUARRY LOOP } -> {933R} lift: 4.221030705439595 conviction: 1.5232624239760346

{ REINHARDT DR } -> {933R} lift: 4.2353879527370095 conviction: 1.5268235284094707

{ TRESTLE GLEN RD } -> {933R} lift: 4.238370620309359 conviction: 1.5275654251664328

{ BAY PL } -> {911H} lift: 5.783242843833328 conviction: 1.5789606394844753

{ SHEFFIELD AV } -> {933R} lift: 4.293807096912692 conviction: 1.5414868996056759

{ TOMPKINS AV } -> {601R} lift: 40.39432687249626 conviction: 1.725486423257566

{ THORNHILL DR } -> {SECCK} lift: 6.771639227094331 conviction: 1.6392439490242212

{ BLVD&MITCHELL ST } -> {647B} lift: 93.28652122091516 conviction: 1.7609848720764358

{ PINE ST } -> {933R} lift: 4.528014756744293 conviction: 1.6032149622167415

{ ST&MIDDLE HARBOR RD } -> {23103} lift: 49.16139981273408 conviction: 1.76195687083183

9

{ LIVINGSTON ST } -> {933R} lift: 4.5657482130504965 conviction: 1.6136254489657926

{ MOKELUMNE AV } -> {933R} lift: 4.5657482130504965 conviction: 1.6136254489657926

{ MARLOW DR } -> {933R} lift: 4.572783264226229 conviction: 1.6155813585974057

{ DAVENPORT AV } -> {933R} lift: 4.577956095973091 conviction: 1.6170225551680626

{ E 8TH ST } -> {911H} lift: 6.226142148515703 conviction: 1.668400675547336

{ CALMAR AV } -> {933R} lift: 4.65162435498875 conviction: 1.6378298306564092

{ HEGENBERGER PL } -> {415C} lift: 12.182424412793605 conviction: 1.745805554705905

{ ESTATES DR } -> {933R} lift: 4.716682038275305 conviction: 1.6566554608593256

{ MOUNTAIN VIEW AV } -> {933R} lift: 4.716682038275305 conviction: 1.6566554608593256

{ OCEAN VIEW DR } -> {933R} lift: 4.716682038275305 conviction: 1.6566554608593256

{ PROCTOR AV } -> {933R} lift: 4.7559877219276006 conviction: 1.66824046406073

{ MANZANITA DR } -> {933R} lift: 4.817753796238348 conviction: 1.6867764691823601

{ CAPWELL DR } -> {933R} lift: 4.8263723182351965 conviction: 1.6893956872973115

{ BUENA VISTA AV } -> {933R} lift: 4.842460225962647 conviction: 1.694306721262805

{ HOLYROOD DR } -> {933R} lift: 4.941285944859843 conviction: 1.725112297954227

{ 18TH ST&6TH AV } -> {11500} lift: 34.78676763650857 conviction: 1.9141208783677095

{ SARONI DR } -> {933R} lift: 5.061805114246669 conviction: 1.7642304905752282

{ ELYSIAN FIELDS DR } -> {933R} lift: 5.188350242102835 conviction: 1.8072605024544177

{ GIRVIN DR } -> {933R} lift: 5.188350242102836 conviction: 1.8072605024544177

{ OAKMORE RD } -> {933R} lift: 5.188350242102836 conviction: 1.8072605024544177  
{ BALDWIN ST } -> {SECCK} lift: 8.029757990598196 conviction: 1.9046453497551594  
{ BAYO VISTA AV } -> {911H} lift: 7.137632268618651 conviction: 1.8885607642440676  
{ LOCHARD ST } -> {933R} lift: 5.39588425178695 conviction: 1.882563023233138  
{ SHORT ST } -> {933R} lift: 5.39588425178695 conviction: 1.882563023233138  
{ MADRONE AV } -> {933R} lift: 5.413930687411655 conviction: 1.8894087069396721  
{ ALIDA ST } -> {933R} lift: 5.435414539345828 conviction: 1.897623527387376  
{ MELVIN RD } -> {933R} lift: 5.435414539345828 conviction: 1.897623527387376  
{ WYMAN ST } -> {933R} lift: 5.435414539345828 conviction: 1.897623527387376  
{ I880 } -> {HAZ} lift: 30.881596102381117 conviction: 2.0751313889907066  
{ OAKDALE AV } -> {933R} lift: 5.4614213074766695 conviction: 1.9076638634899223  
{ HARBORD DR } -> {933R} lift: 5.516726839704282 conviction: 1.9293726983054762  
{ SUNNYHILLS RD } -> {933R} lift: 5.519521534151954 conviction: 1.9304828091766983  
{ 30TH AV } -> {933R} lift: 5.587454106879978 conviction: 1.957865543999308  
{ EL EMBARCADERO } -> {SECCK} lift: 8.540806232371228 conviction: 2.0387235659841974  
{ OAK HILL CIR } -> {601R} lift: 51.18643103914014 conviction: 2.1534865511719072  
{ HOWE ST } -> {911H} lift: 7.602881825983956 conviction: 2.0249521704915847  
{ CRESTMONT DR } -> {933R} lift: 5.620712762278073 conviction: 1.9715569114099905  
{ HILLER DR } -> {SECCK} lift: 8.645551969183328 conviction: 2.0685697442491366  
{ CHANDLER ST } -> {933R} lift: 5.707185266313121 conviction: 2.0080672245031157  
{ HAWTHORNE AV } -> {5150} lift: 19.810691599646077 conviction: 2.1778424268263903  
{ 4TH ST } -> {933R} lift: 5.825516061308448 conviction: 2.0602769722211582  
{ GREENWOOD AV } -> {933R} lift: 5.865091578029293 conviction: 2.078349577199075  
{ KIRKHAM ST } -> {933R} lift: 5.865091578029293 conviction: 2.078349577199075  
{ SAINT ANDREWS RD } -> {933R} lift: 5.865091578029293 conviction: 2.078349577199075  
{ COLTON BLVD } -> {933R} lift: 5.961083256884109 conviction: 2.123531089640705  
{ HILLEN DR } -> {933R} lift: 5.98655797165712 conviction: 2.135853320305819  
{ COCHRANE AV } -> {933R} lift: 6.007563438224337 conviction: 2.1461218458598252  
{ CANYON OAKS DR } -> {933R} lift: 6.018486280839291 conviction: 2.1515005973404016  
{ PANORAMIC WY } -> {SECCK} lift: 9.17447895283748 conviction: 2.2336950500000827  
{ LANCASTER ST } -> {933R} lift: 6.1316866497578975 conviction: 2.2088739464625666  
{ SALISBURY ST } -> {SECCK} lift: 9.57605547265865 conviction: 2.377804407698788  
{ BACON RD } -> {933R} lift: 6.341316962570134 conviction: 2.3236206446850396  
{ FERNHOFF RD } -> {933R} lift: 6.341316962570134 conviction: 2.3236206446850396  
{ INDEPENDENT RD } -> {933R} lift: 6.38566183643426 conviction: 2.34943865178108

{ MEDAU PL } -> {933R} lift: 6.423671728317797 conviction: 2.372029407988905  
{ LESSER ST } -> {933R} lift: 6.533478082648016 conviction: 2.4398016766056028  
{ KITTY LN } -> {933R} lift: 6.553705568972004 conviction: 2.452710680150487  
{ PERSHING DR } -> {933R} lift: 6.553705568972004 conviction: 2.452710680150487  
{ ROLAND WY } -> {933R} lift: 6.553705568972004 conviction: 2.452710680150487  
{ BRAEMAR RD } -> {SECCK} lift: 10.094758477427659 conviction: 2.5939684441637056  
{ CHARING CROSS RD} -> {933R} lift: 6.7143356074272 conviction: 2.5602857096768536  
{ CONTRA COSTA RD} -> {933R} lift: 6.744855314733688 conviction: 2.581800715579053  
{ GLENARMS DR } -> {933R} lift: 6.7674133592645696 conviction: 2.5979369700050303  
{ REVERE AV } -> {933R} lift: 6.7674133592645696 conviction: 2.5979369700050303  
{ KEVIN CT } -> {933R} lift: 6.917800322803782 conviction: 2.710890750970735  
{ FAIRMONT DR } -> {941} lift: 136.85350877192985 conviction: 3.15083464269019  
{ PENDLETON WY } -> {933R} lift: 7.099847699719671 conviction: 2.861495792214416  
{ ROSEMOUNT RD } -> {933R} lift: 7.099847699719671 conviction: 2.861495792214416  
{ KOFORD RD } -> {933R} lift: 7.232245792022135 conviction: 2.9819798251732155  
{ MARGUERITE DR } -> {933SA} lift: 69.66524767801857 conviction: 3.3655495260956703  
{ 42737 99TH AV} -> {933R} lift: 7.4119289172897656 conviction: 3.162705874551172  
{ DENNISON ST } -> {933R} lift: 7.4119289172897656 conviction: 3.162705874551172  
{ NORFOLK RD } -> {933R} lift: 7.4119289172897656 conviction: 3.162705874551172  
{ WOODHAVEN WY } -> {933R} lift: 7.4119289172897656 conviction: 3.162705874551172  
{ TIDEWATER AV } -> {933R} lift: 7.449938809173304 conviction: 3.2037799766724437  
{ RUBY ST } -> {601R} lift: 68.19445971091413 conviction: 3.53559809493124  
{ MARGARIDO DR } -> {933R} lift: 7.546691261240489 conviction: 3.3133109156442475  
{ SARONI CT } -> {911H} lift: 10.299680112350785 conviction: 3.483001403487365  
{ CHELTON DR } -> {933R} lift: 7.686444803115313 conviction: 3.48543096254629  
{ JULIE ANN WY} -> {933R} lift: 7.782525363154254 conviction: 3.6145209976797927  
{ COLLINS DR } -> {933R} lift: 7.982077295542825 conviction: 3.9157310795145333  
{ AIRPORT DR } -> {911H} lift: 10.900611245093096 conviction: 4.148641668736203  
{ BUCKINGHAM BLVD } -> {933R} lift: 8.120896031117482 conviction: 4.156699144837743  
{ SANBORN DR } -> {933R} lift: 8.192131961215006 conviction: 4.292243681525572  
{ BALBOA DR } -> {933R} lift: 8.431069143417108 conviction: 4.81936132381391  
{ HUBERT RD } -> {933R} lift: 8.647250403504726 conviction: 5.421781485676128  
{ WRIGHT ST } -> {911H} lift: 11.704181945853163 conviction: 5.572802233040981  
{ ACACIA AV } -> {933R} lift: 8.738274091962671 conviction: 5.722991566306024

```
{ KAISER PLZ } -> {911H} lift: 11.860237705131206 conviction: 5.970859532842111
{ SWAN WY } -> {911H} lift: 12.640516501521418 conviction: 9.288003684582955
{ VICTORY CT } -> {933R} lift: 9.944337964030435 conviction: 21.68712555233627
{ PIEDMONT AVE } -> {SECCK} lift: 15.800491529886774 conviction: 936710829.6530844
{ RD&NORTON AV } -> {SECCK} lift: 15.800491529886774 conviction: 936710829.6530844
```

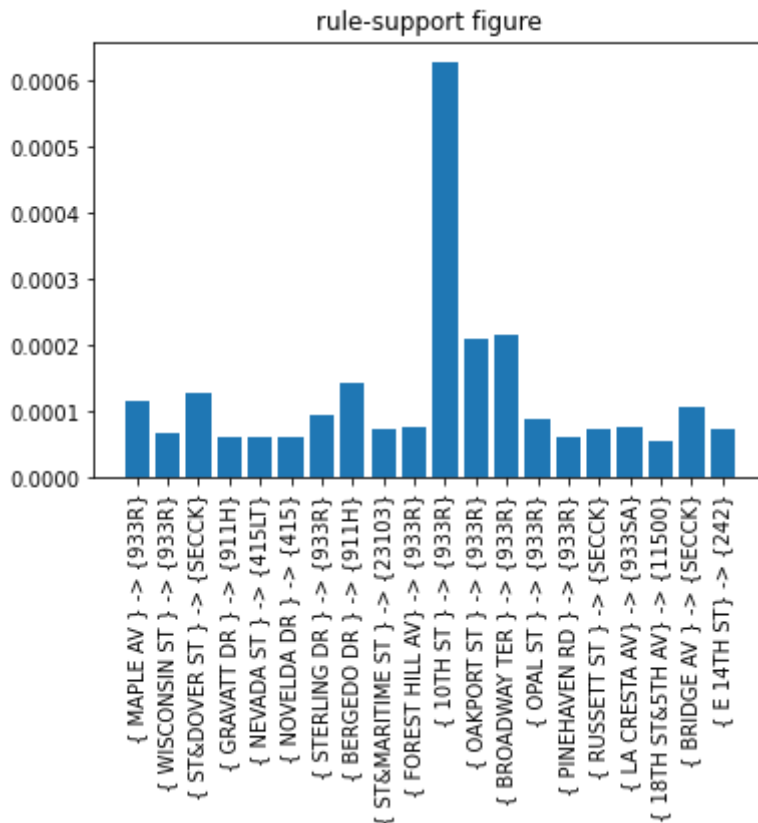
In [11...

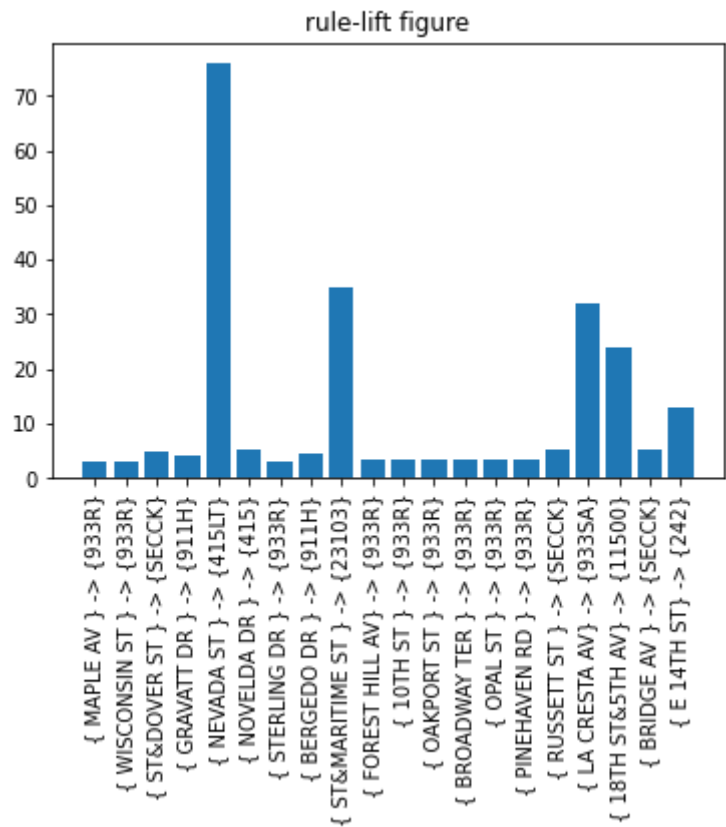
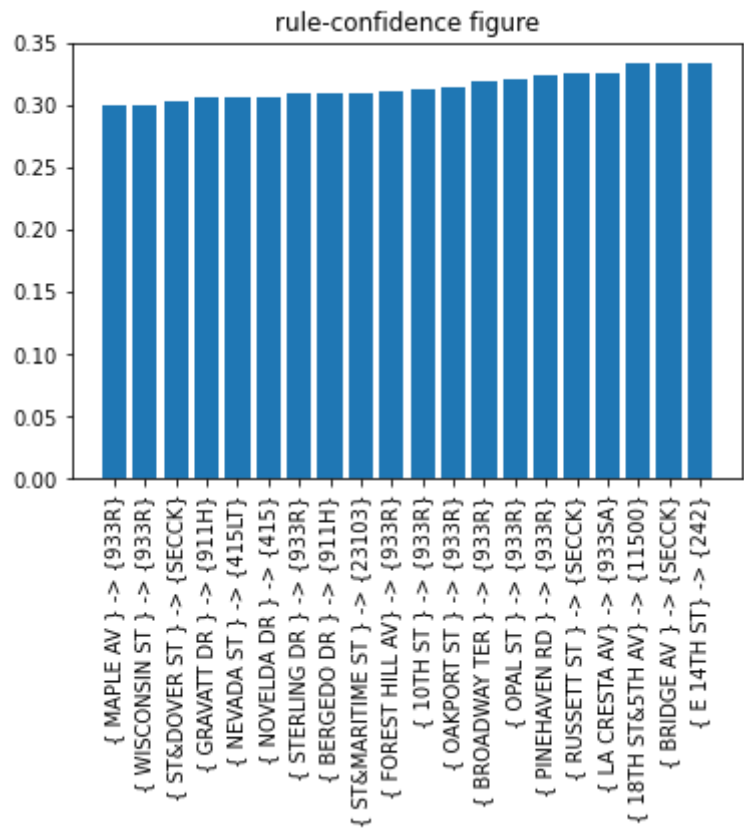
#规则可视化

```
def plot_bar(rules, data, title):
    plt.title(title)
    plt.xticks(range(len(data)), rules, rotation=90)
    plt.bar(range(len(data)), data)
    plt.show()

def visualization(big_rule_list):
    rules = []
    conf = []
    support = []
    lift = []
    for rule in big_rule_list:
        rules.append(repr(rule))
        conf.append(rule.confidence)
        support.append(rule.support)
        lift.append(rule.lift)
    plot_bar(rules, support, 'rule-support figure')
    plot_bar(rules, conf, 'rule-confidence figure')
    plot_bar(rules, lift, 'rule-lift figure')

visualization(sorted(rules, key=lambda rule: rule.confidence)[:20])
```





In [ ]: