

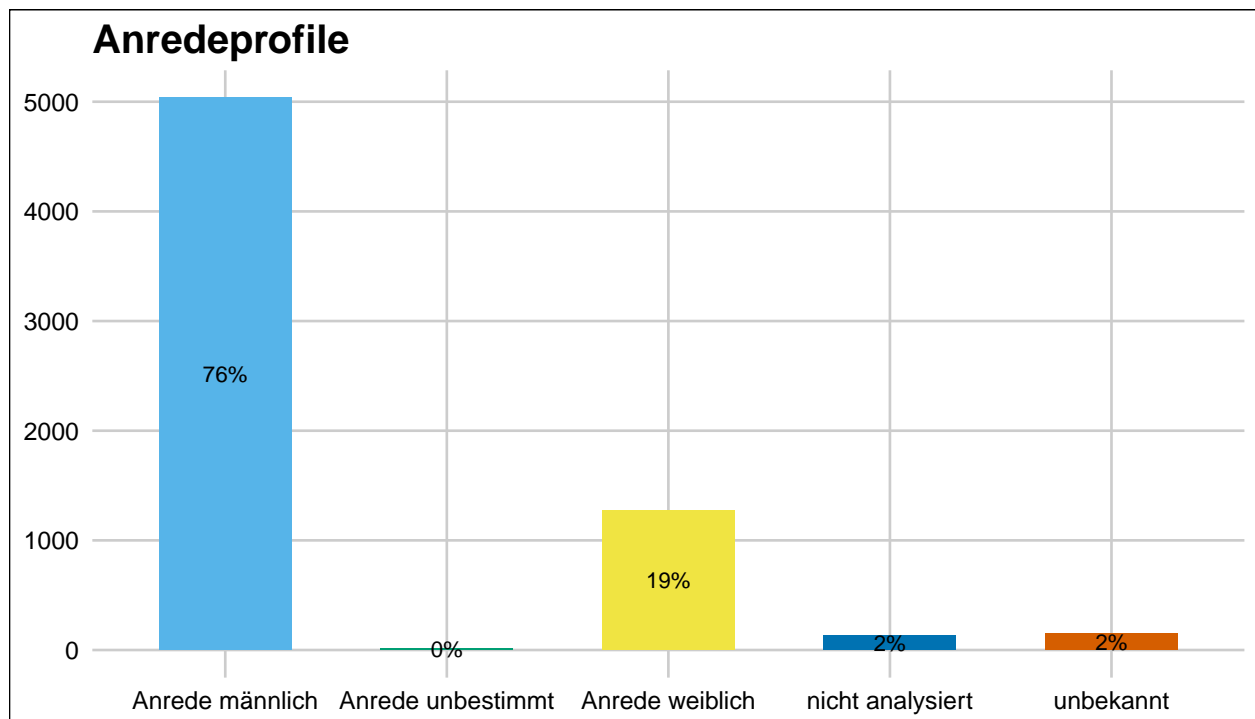
Data Quality Check

Ergebnis Namensanalyse

Überblick

Von den erhaltenen Daten konnten 6604 Datensätze geprüft werden (72 %). 2525 Datensätze wurden nicht geprüft (28 %).

Bestimmung der Anrede

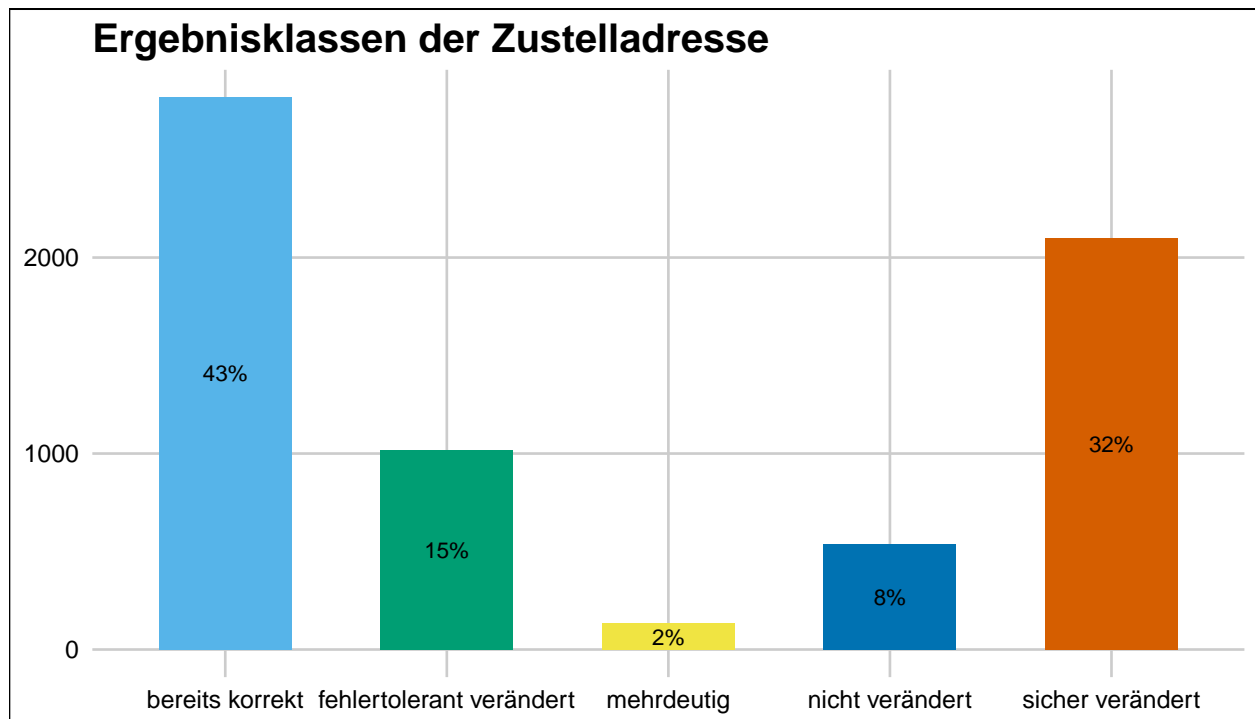


Postalische Validierung

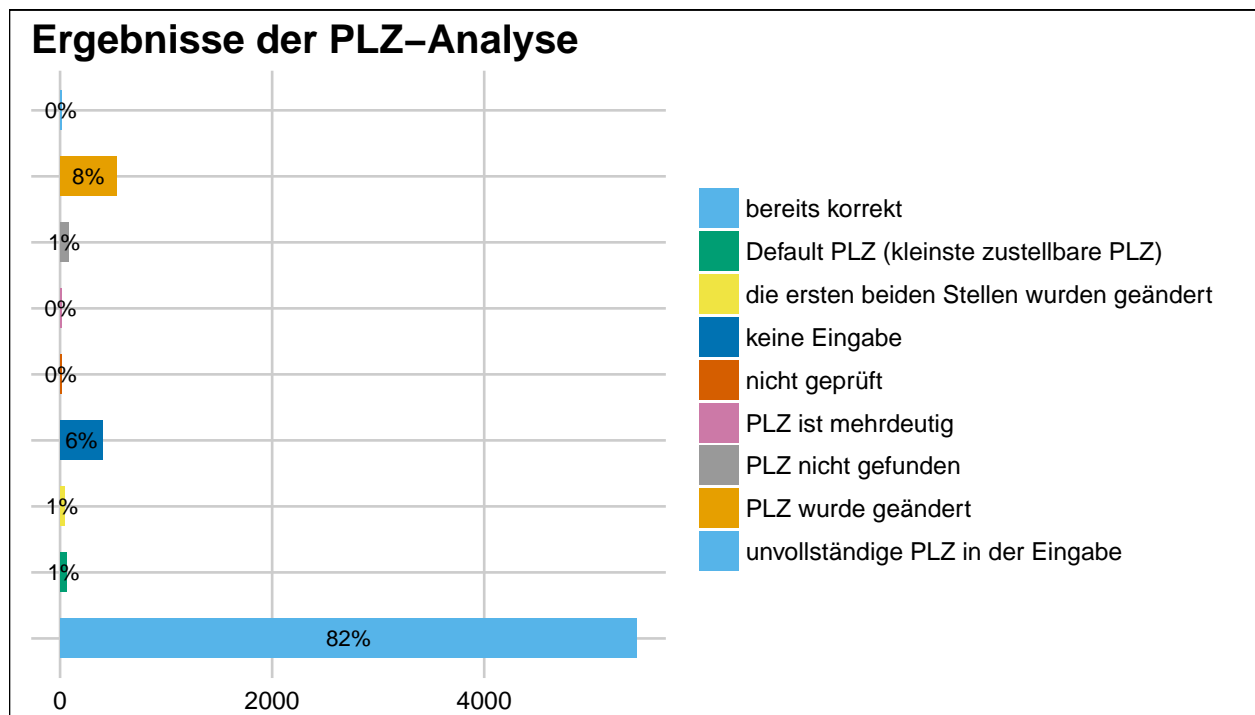
Überblick

Von den erhaltenen Daten konnten 6604 Datensätze geprüft werden (72 %). 2525 Datensätze wurden nicht geprüft (28 %).

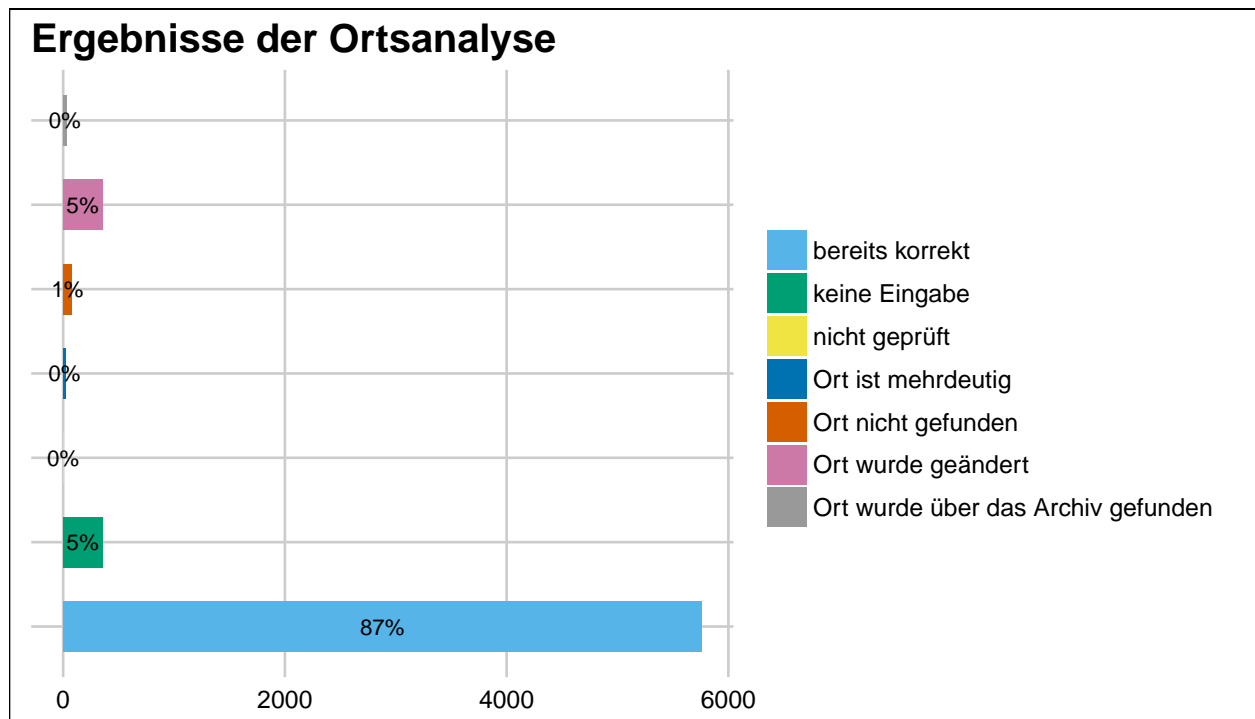
Ermittlung der Ergebnisklassen



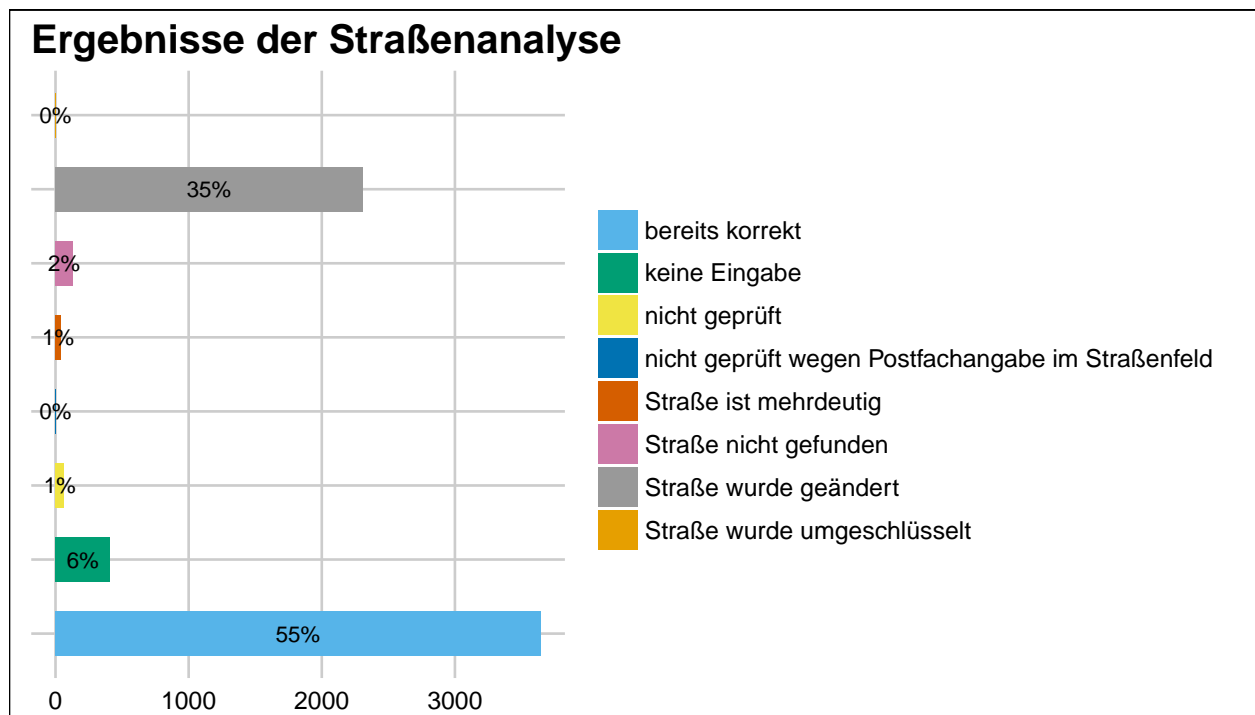
Detailbetrachtung der Felder: Analyse der Postleitzahl



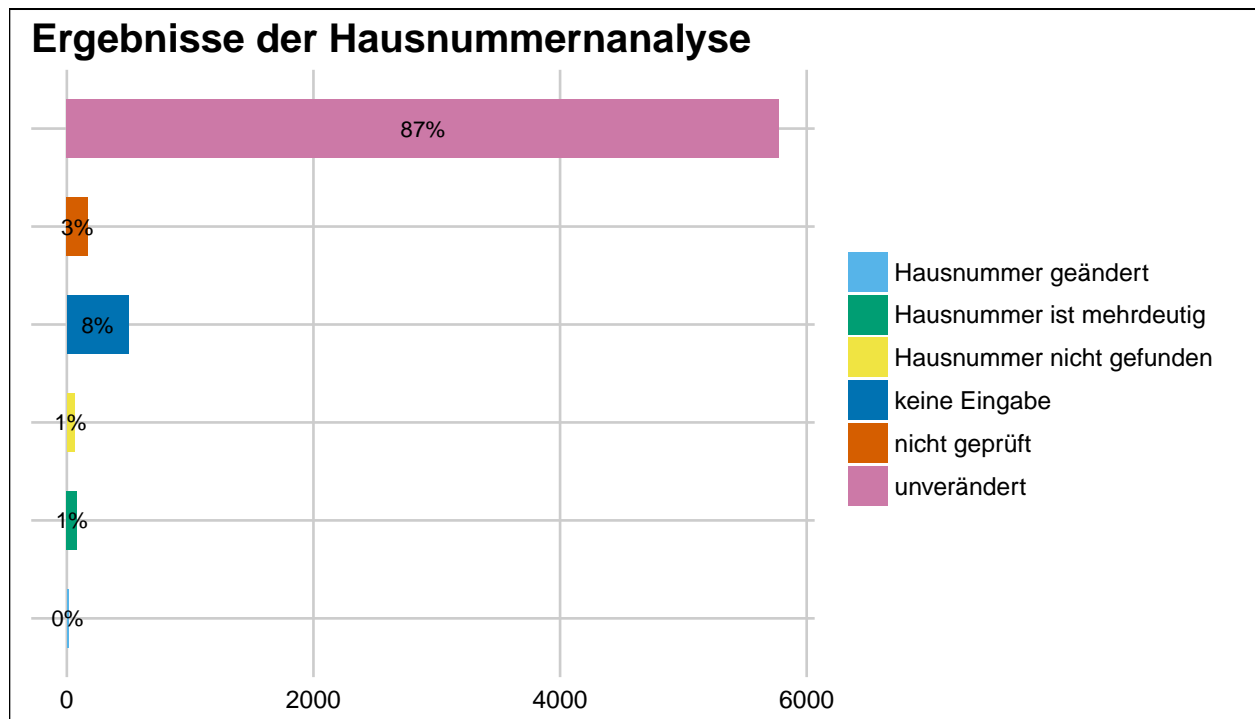
Detailbetrachtung der Felder: Ortsanalyse



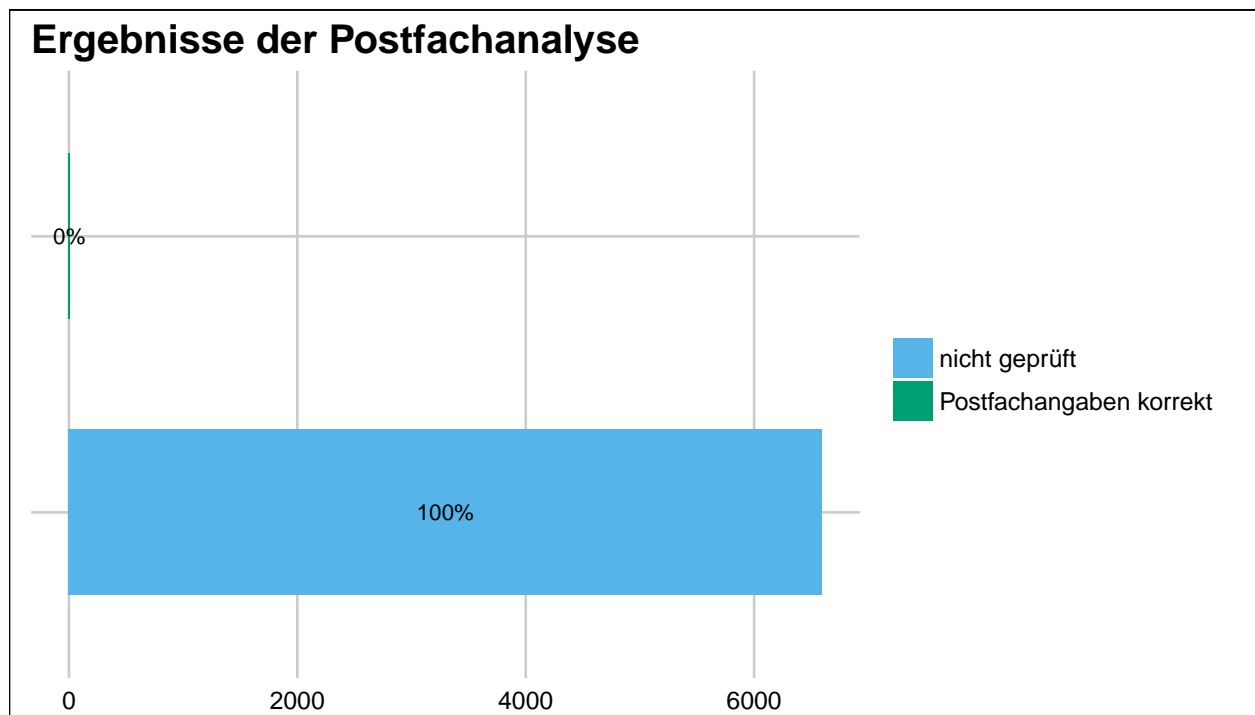
Detailbetrachtung der Felder: Straßenanalyse



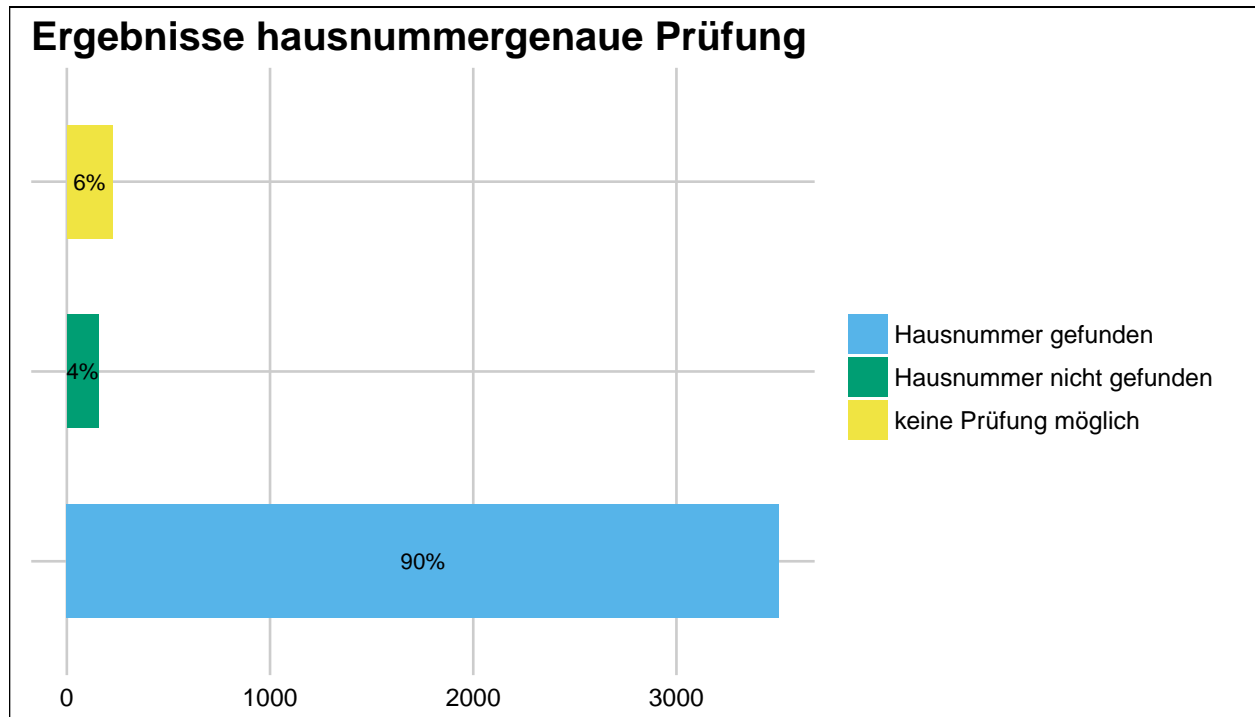
Detailbetrachtung der Felder: Hausnummernanalyse



Detailbetrachtung der Felder: Analyse des Postfachs



Genauigkeit der Hausnummernprüfung

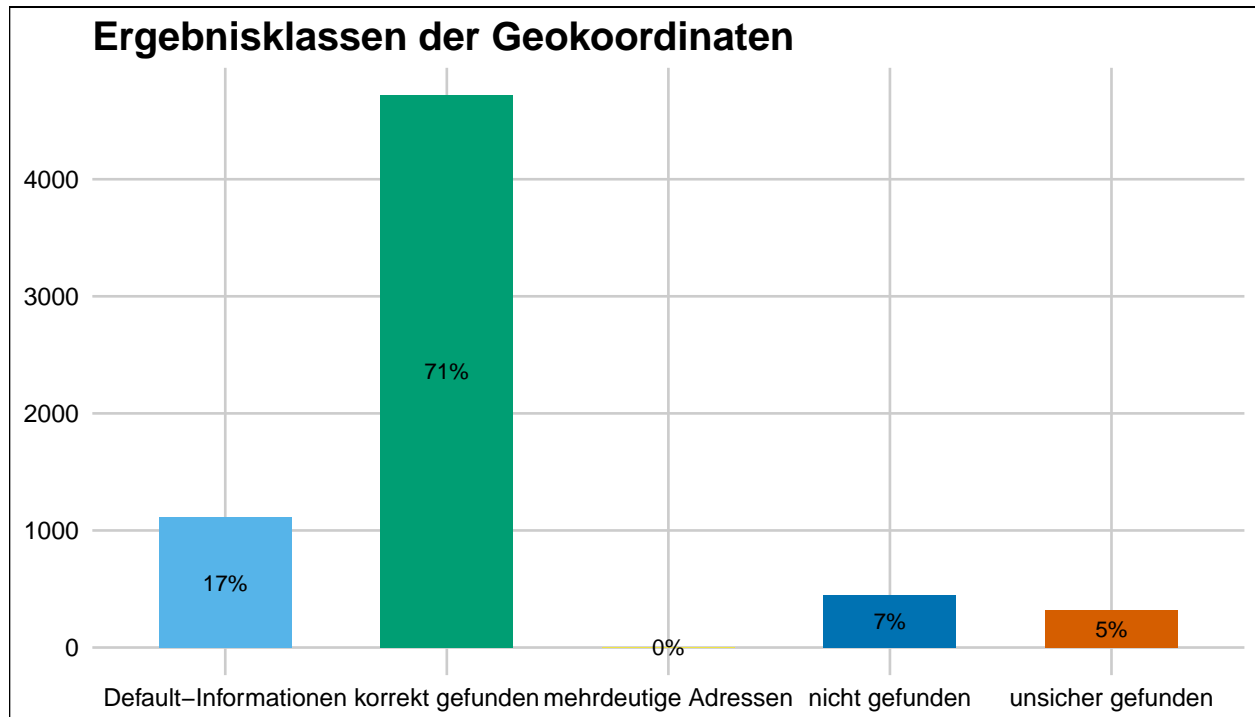


Geolokalisierung

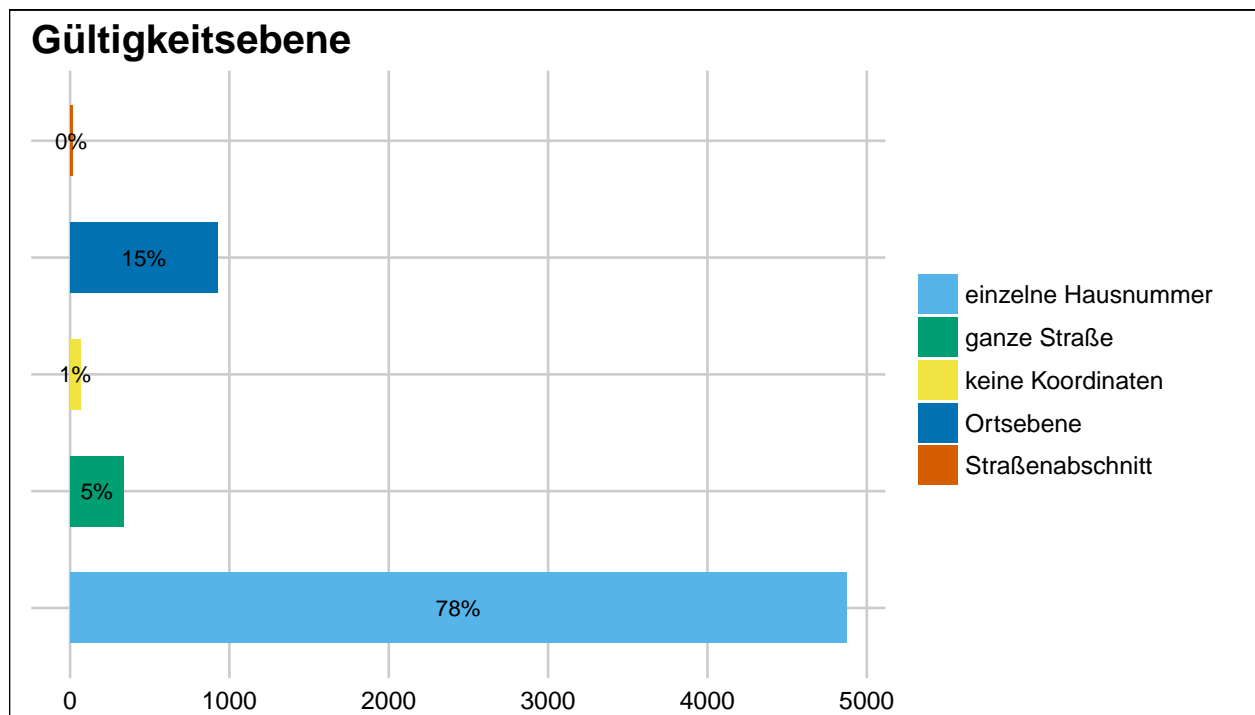
Überblick

Von den erhaltenen Daten konnten 6604 Datensätze geprüft werden (72 %). 2525 Datensätze wurden nicht geprüft (28 %).

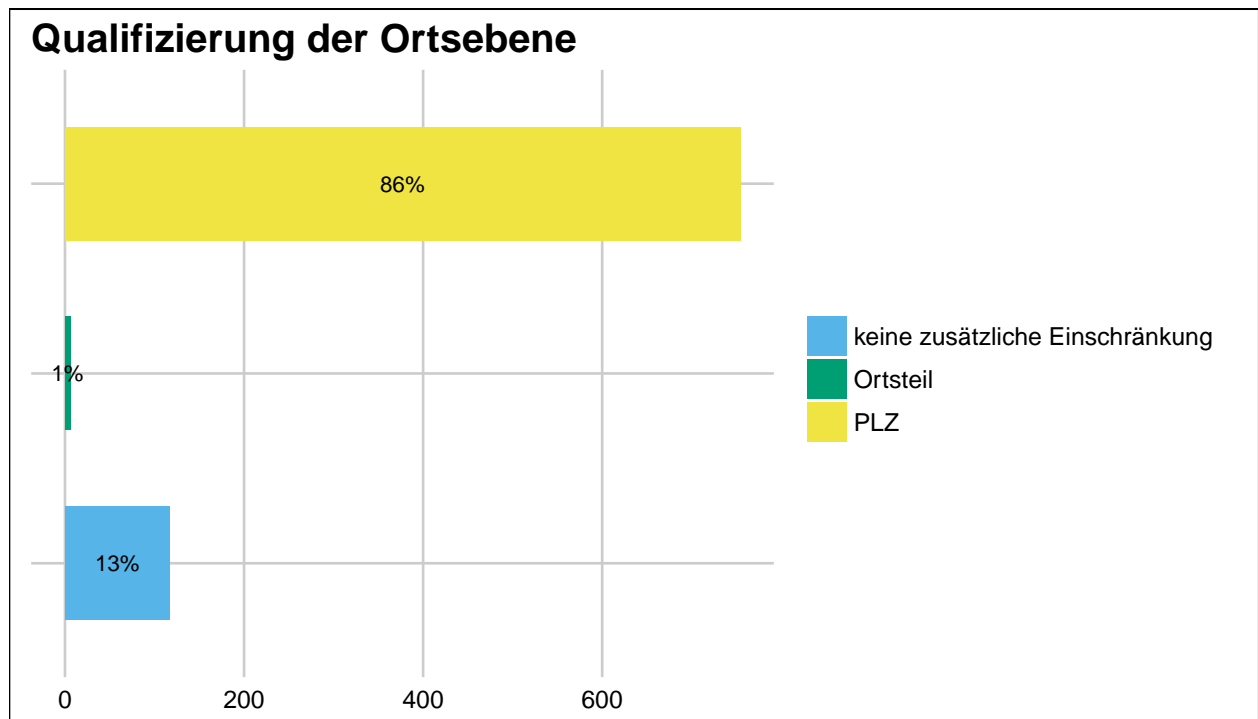
Güte des Geotaggings



Ebenen der Geokoordinaten



Qualifizierung der Ortsebene

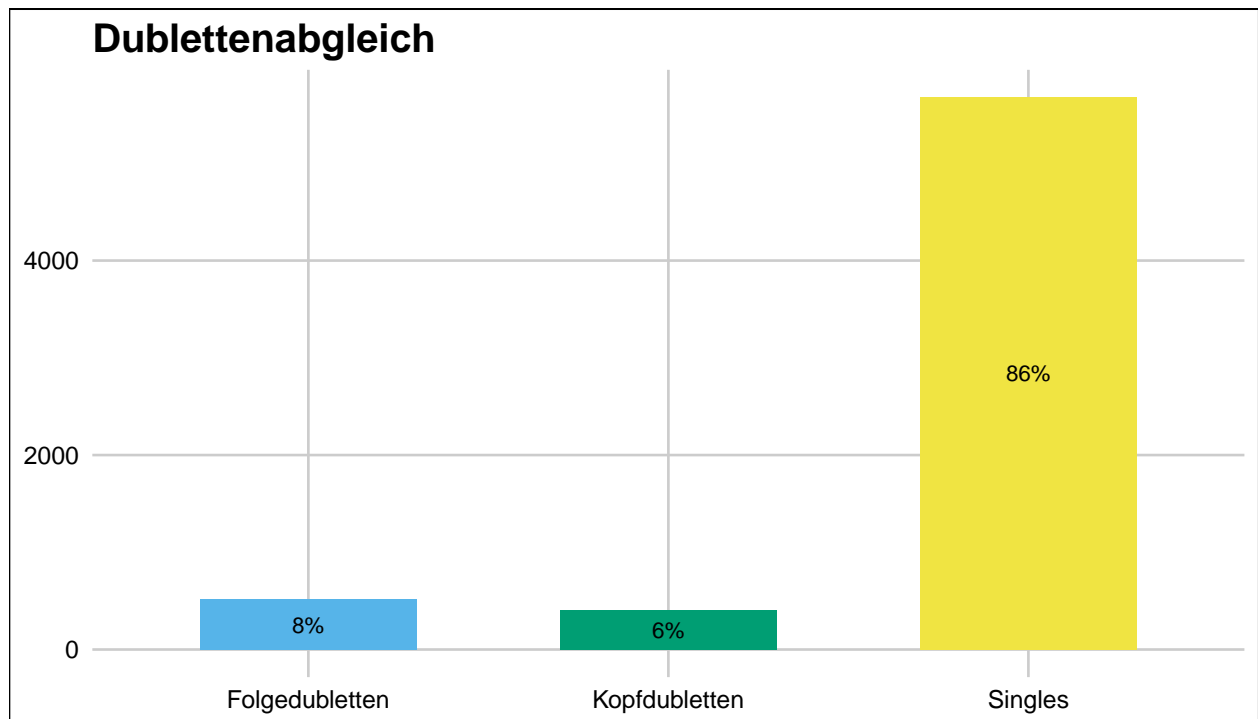


Dublettenprüfung

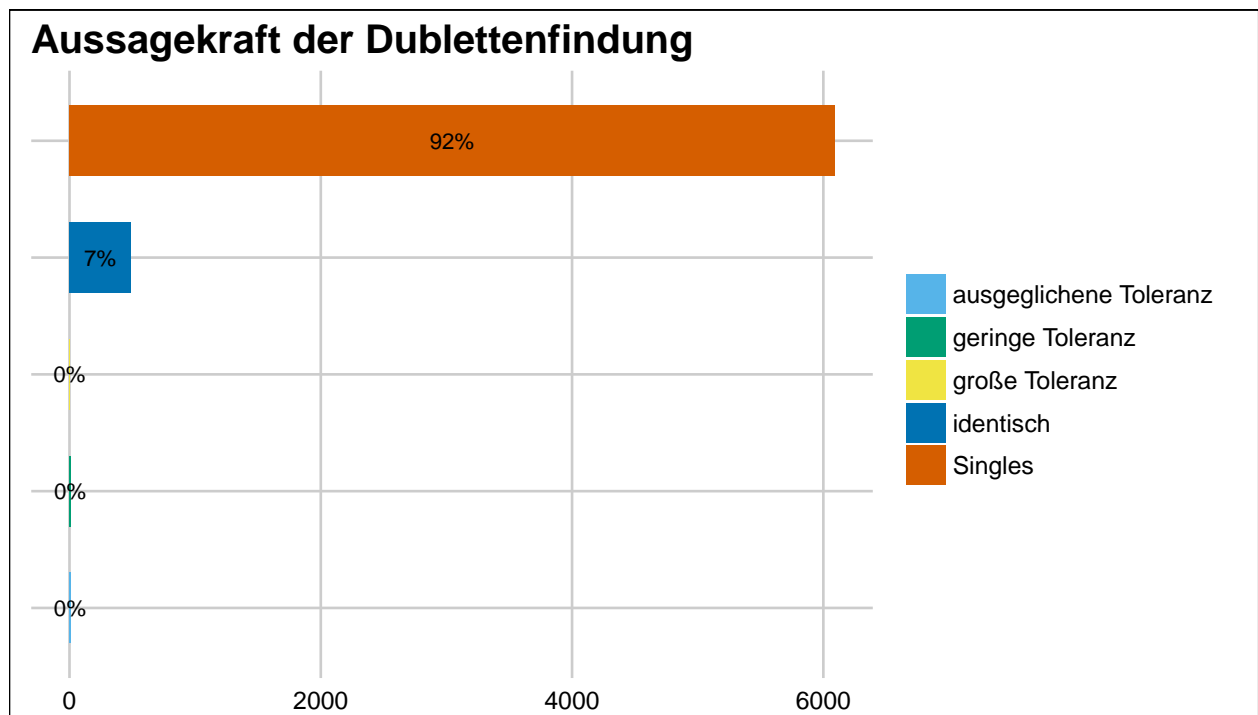
Überblick

Von den erhaltenen Daten konnten 6604 Datensätze geprüft werden (72 %). 2525 Datensätze wurden nicht geprüft (28 %).

Dublettengruppen



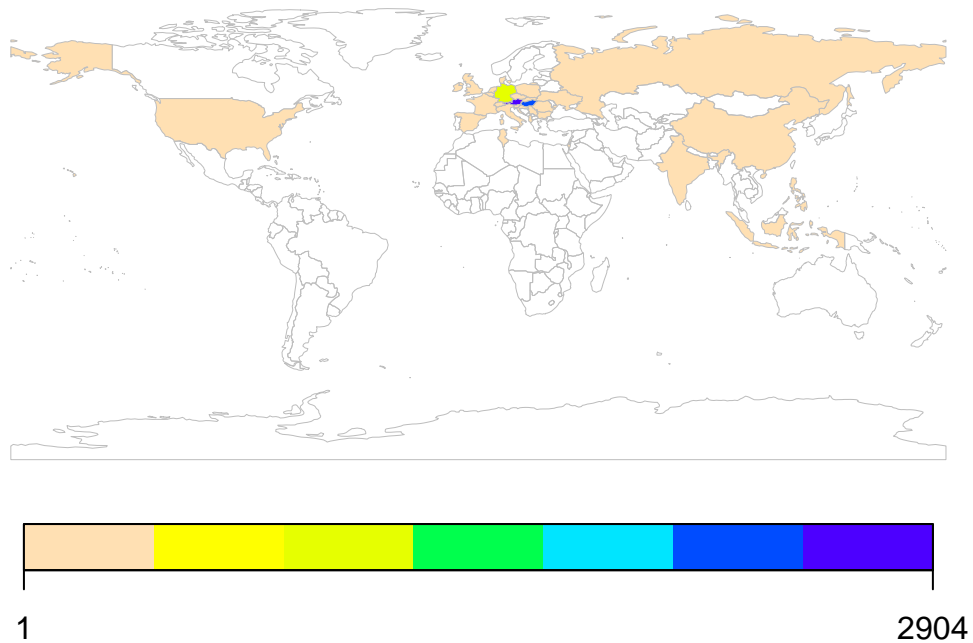
Güte der Dublettenfindung



Verteilung der Daten auf Länder

```
## 32 codes from your data successfully matched countries in the map
## 0 codes from your data failed to match with a country code in the map
## 211 codes from the map weren't represented in your data
```

Anzahl



Länder	Anzahl	Prozentual
AT	2904	44
HU	2438	37
DE	877	13
RO	101	2
CH	95	1
ID	30	0
RS	30	0
SK	26	0
GB	16	0
US	15	0
AL	11	0
FR	9	0
IT	9	0
PL	6	0
HR	5	0
BE	4	0

Länder	Anzahl	Prozentual
NL	4	0
IN	3	0
RU	3	0
BG	2	0
CZ	2	0
DK	2	0
SG	2	0
UA	2	0
CN	1	0
ES	1	0
IE	1	0
IL	1	0
LI	1	0
PH	1	0
SI	1	0
TN	1	0