

# Больше нет вопроса «Где встретимся?»

Представляем функцию «Умный сбор» в 2ГИС Друзья

## Ключевая проблема

Долгие чаты, недовольство  
и потраченное время  
при планировании встреч

## Масштаб

Миллионы пользователей 2ГИС  
сталкиваются с этим еженедельно



# Умный сбор: встреча и поездка в одной кнопке

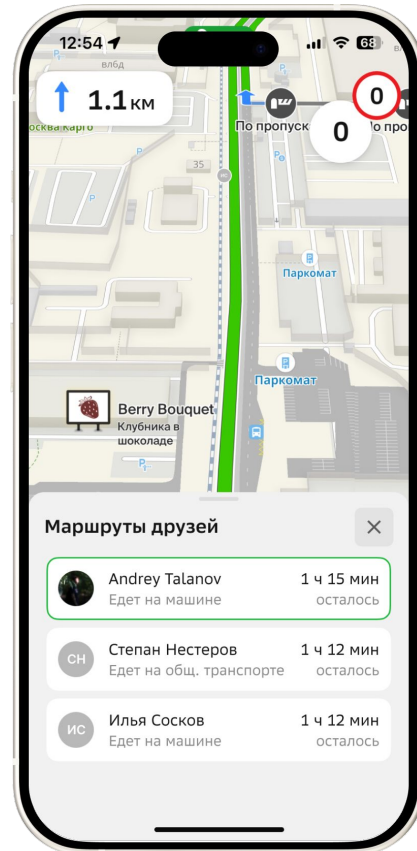
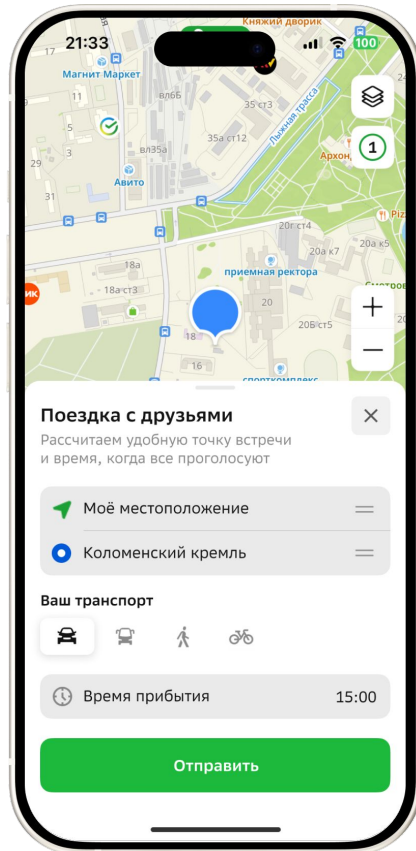
## Сценарии использования:

### 1. Для совместной поездки

- выбор оптимальной точки для посадки пассажиров или встречи
- детализированный маршрут для каждого пассажира
- планирование с учетом заданного времени прибытия

### 2. Для организации точки сбора

- анализ геолокации и транспорта
- оптимальная точка с равным временем пути
- рекомендация заведений поблизости




# Как это работает

Функция уже работоспособна и реализована на API 2ГИС

## Технологии:

- Python
- API 2ГИС
  - Distance Matrix
  - Routing
  - Places
  - Public Transport
- API OverPass
- JS, Flask
- Figma





# Ценность и виральность

## Для пользователей 2ГИС

Экономия времени, комфорт, "вау"-эффект



## Для 2ГИС

Рост DAU/MAU сервиса «Друзья» и вовлеченности  
Рост NPS, виральность  
Уникальное отличие от конкурента

## Для города (ЦОДД)



Снижение трафика за счет карпулинга  
Повышение метрики среднего кол-ва пассажиров в авто



## Для Лиза Алерт

Ускорение реагирования добровольцев, повышение безопасности волонтеров

# Команда



**Илья Сосков**

Разработка



**Степан Нестеров**

Разработка



**Андрей Таланов**

Разработка, UX/UI