

TANICUCHI

Nombre de la Parroquia: San Lorenzo de Tanicuchí

Dirección: Tanicuchí

Longitud: -0.79548

Latitud: -78.636651

Imagen:



Historia:

En la conformación preincásica del territorio de la actual provincia de Cotopaxi, donde se ubica geográficamente los primeros asentamientos en la parroquia de Tanicuchí, los estudios arqueológicos muestran que estuvo habitado por diversas parcialidades aborígenes que entraron por oleadas migratorias.

Dentro del análisis histórico se consideran que existió la presencia de otras olas migratorias como la de los Cayapas-Colorados procedentes de Centro América; los Atacameños, los Quijos procedentes del Oriente que formarían los cacicazgos independientes de Tacunga, Mulliambato y Píllaro, Quizapincha y otros; conformando los primeros asentamientos humanos dentro circundantes a la parroquia de Tanicuchí.

En la época colonial, fue fundada como doctrina cristiana en el año del Señor de 1520 por frailes españoles, un 10 de Agosto con el nombre de “San Lorenzo de Tanicuchí” desde entonces sus fiestas se desarrollan en esa fecha en las que se realiza una serie de actividades folklóricas acompañadas de las ya afamadas corridas de toros que se han dado por siempre.

Fruto de esta fama es que desde hace unos quince años se desarrollan en la gran plaza “San Lorenzo” ubicada en la cabecera parroquial. Tanicuchí es tierra prodigiosa, no solo por sus campos y cultivos, sino también por sus extensas e históricas haciendas y obrajes”

En la búsqueda del origen etimológico del nombre Tanicuchí, no se ha identificado un significado específico de este vocablo; debido básicamente a que las raíces etimológicas que conforman esta palabra, pueden provenir de distintas voces Kichuas.

Se detalla a continuación:

Tani		Cuchi	
Tani	s. arbusto andocosteño / adj. Sano.	Kuchi	Adj. Ágil, diligente y activo. / s. Puerco, concha, marrano, pantano, caspa.
Tanin	Planta andina. Hierba, planta rastrera de hojas anchas, flores amarillas que comen los cerdos.	Kuchina	Desvelar, desvivir y extremar.
Tanda	Pan.	Kushi	Adj. Alegre, felicidad, dicha, contento, festivo, satisfecho, alegría, placer, satisfacción.
Tanina	v. parar, detener, estancar, paralizar, prohibir, suspender, clausurar, cesar, empantanar.	Kushina	Alegrar, agradar, complacer, gozar, satisfacer, avivar, halagar.

Recogiendo todos estos conceptos y respetando el sentir de la población, con respecto a su visión e identidad sobre su tierra, se podría definir como: “La tierra fértil donde hombres y mujeres ganan con alegría el pan de cada día”.

Información General:

Fecha de creación 10 de agosto de 1520.

La parroquia de Tanicuchí conforma parte de una de las 10 parroquias rurales del Cantón Latacunga de la Provincia de Cotopaxi, se ubica a 20 kilómetros al noroccidente de la ciudad de Latacunga, y tiene entre sus poblaciones a Lasso, eje importante por el paso del ferrocarril y la panamericana norte.

Por su ubicación geográfica se encuentra ubicada en la parte central del callejón interandino, entre las cordilleras central y occidental, a una altitud promedio aproximada de 2.981 m.s.n.m.; asentada en una zona plana que mantiene una pendiente moderada, con una topografía que presenta ciertas ondulaciones con pendientes menores al 8.0%, con una extensión de 54 km².

Como forma parte de un sistema cantonal y encontrándose en la parte central del mismo, presenta ciertas características favorables, que permite el funcionamiento del sector industrial, además que desde sus inicios el contar con una parada del servicio de ferrocarriles, se volvió un eje fundamental en el andamiaje cantonal y provincial.

Por la cercanía con el volcán Cotopaxi, el clima que impera es un poco frío, con características especiales, con poca presencia de precipitaciones abundantes a lo largo del año. El clima que se presenta durante gran parte del año corresponde a temperaturas bajas, existiendo en la zona poblada temperaturas que van de los 14°C a 22°C con un promedio de 18°C; es importante destacar que en la época de verano se presentan vientos fuertes con temperaturas bajas.

La Parroquia San Lorenzo de Tanicuchí está integrada por 28 barrios, los cuales son: Centro, La Floresta, Santa Clara Centro, Cajón Veracruz, Santa Ana Centro, Santa Ana Alto, Rioblanco Alto, Rioblanco de Lasso, Lasso, La Florida, El Vergel, Rayo Cruz, Santa Clara Norte, Caba Santa Clara, Goteras Yáñez, Goteras Cinco de Junio, Pucara, San Antonio de Luzun, Llactayo Grande, Llactayo San Isidro, San Vicente de Tashima, Samilpamba, El Calvario, Chilcapamba Sur, Chilcapamba Norte, San José, San Pedro y San Andres.

Situación Geográfica:

Norte: Parroquia Pastocalle
Sur: Parroquia Guaytacama
Este: Parroquia Mulaló
Oeste: Parroquia Toacaso

ATRATIVOS CULTURALES

- Tipo AC

- **Nombre:** Parques
- **Descripción:** Terreno acotado en núcleos rurales o urbanos, generalmente con plantas y árboles, destinado a usos diversos, especialmente al recreo público.

- **Nombre:** Construcciones y sitios históricos
- **Descripción:** Área, sitio, estructura o lugar de referencia de especial significado para la historia, pre-historia, arquitectura o cultura de una región, localidad, comunidad o nación.

- **Nombre:** Fiestas
- **Descripción:** Se trata de un rito social, compartido entre un grupo de personas, donde se marca un cierto acontecimiento a modo de celebración. La **fiesta** puede incluir música, baile, disfraces y comida.

- **Nombre:** Salas de conferencias y congresos
- **Descripción:** Una **sala de conferencias** es un espacio habilitado para la impartición de **conferencias**. A menudo, se trata de habitaciones más grandes que las **salas de reuniones** que cuentan con el equipamiento necesario para la audición y visualización de las charlas.

- **Nombre:** Museos y pinturas murales
- **Descripción:** Del latín *musēum*, un **museo** es un lugar donde se guardan y exhiben colecciones de objetos de interés artístico, cultural, científico, histórico, etc. Suelen ser gestionados por instituciones sin ánimo de lucro que intentan difundir los conocimientos humanos.

- **Nombre:** Espectáculos (teatros, estadios deportivos, cine)
- **Descripción:** Representación o función que se presenta ante un público con el fin de entretener. Conjunto de las actividades que tienen relación con estas representaciones.

- **Nombre:** Mitos y leyendas
- **Descripción:** relato tradicional que se refiere a acontecimientos prodigiosos, protagonizados por seres sobrenaturales o extraordinarios, tales como dioses, semidioses, héroes, monstruos o personajes fantásticos.

- **Atractivo 1**

- **Nombre:** Iglesia Católica de Tanicuchi
- **Descripción:** Su construcción data del siglo XX de la época republicana. Posee tres cuerpos, en el primero se ubica la puerta de ingreso, a los lados se tiene enmarcado dos vanos ciegos, entre los espacios de los vanos se tiene pilastras resaltadas con gaste recto acanalado, se remarca el segundo cuerpo con bandas y platabandas
- **Dirección:** Tanicuchi, Ecuador
- **Longitud:** - 07810991
- **Latitud:** - 78.6375243
- **Imagen:**





- **Tipo Id:** Construcciones y sitios históricos
- **Fecha:**

- **Atractivo 2**

- **Nombre:** Plaza de Toros Monumental de San Lorenzo
- **Descripción:** La plaza de toros es fija, construido en cemento armado y con todas la facilidades para realizarse una corrida de estas características, las entradas se venden en las taquillas de la plaza, además cuando hay corridas de toros se habilita un amplio espacio seguro para el parqueo de los autos, todas la facilidades para que el aficionado llene los graderíos de la plaza.
- **Dirección:** Tanicuchi, Ecuador
- **Longitud:** -0.779606
- **Latitud:** -78.63681
- **Imagen:**





- **Tipo Id:** Construcciones y sitios históricos

- Atractivo 3

- **Nombre:** Centro Intercultural Comunitario Tanicuchi
- **Descripción:** En los inicios en esta construcción eran las instalaciones de la Escuela Manuel Quiroga, se aprovechó que ya no estaba en uso para crear este centro cultural. Fue construido en piedra para los cimientos, paredes portantes de ladrillo y piedra, cubierta con estructura de madera.
- **Dirección:** Tanicuchi, Ecuador
- **Longitud:** -0.780922
- **Latitud:** - 78.638179
- **Imagen:**



- **Tipo Id:** Salas de conferencias y congresos
- **Fecha:**

- Atractivo 4

- **Nombre:** Estación del Ferrocarril Lasso
- **Descripción:** Fue construido con adobe y tapial, y sus paredes portantes descansan sobre cimientos de corridas de piedra y mortero de cal y arena. La estación tiene un área interna de 284 m² y un área total, con los andenes, de 409 m². También posee un área verde de 500 m.
- **Dirección:** Lasso, Tanicuchi, Ecuador
- **Longitud:** -0.7538708
- **Latitud:** -78.6100014
- **Imagen:**



- **Tipo Id:** Construcciones y sitios históricos
- **Fecha:**

- **Atractivo 5**

- **Nombre:** Torreón Lasso
- **Descripción:** En el año 2008 se empezó la reconstrucción del templo de Lasso donde se aprovechó para la adecuada construcción del Torreón. El Torreón o Campanario es de planta cuadrada con arcos de media 'punta en la parte superior y revestido de ladrillo. Los visitantes se pueden subir hasta la parte mas alta de este campanario para observar los paisajes de la zona.
- **Dirección:** Tanicuchi, Ecuador
- **Longitud:** 25.5487519
- **Latitud:** -103.4719568
- **Imagen:**



- **Tipo Id:** Construcciones y sitios históricos
- **Fecha:**

- **Atractivo 6**

- **Nombre:** Parque Central de Tanicuchi
- **Descripción:** Barrio centro, Tanicuchi. Destinado a árboles, jardines y prados para la recreación o el descanso.
- **Dirección:** Tanicuchi, Ecuador
- **Longitud:** -0.7811407
- **Latitud:** -78.6382203
- **Imagen:**



- **Tipo Id:** Parques
- **Fecha:**

- **Atractivo 8**

- **Nombre:** Puente Negro
- **Descripción:** Construcción que permite cruzar un río, un cañón, un valle o un cuerpo de agua, o cualquier otro obstáculo físico, como una carretera.
- **Dirección:** Sector Lasso, Tanicuchi, Ecuador
- **Longitud:**
- **Latitud:**
- **Imagen:**
- **Tipo Id:** Construcciones y sitios históricos
- **Fecha:**

- **Atractivo 7**

- **Nombre:** Fiestas Folklóricas
- **Descripción:** Se desarrollan una serie de festividades folklóricas, acompañadas de las ya afamadas corridas de toros que se han dado por siempre, y que desde hace unos 15 años se desarrollan en la gran plaza “San Lorenzo”, ubicada en la cabecera parroquial.
- **Dirección:** Tanicuchi, Ecuador
- **Longitud:** -0.79548
- **Latitud:** -78.636651
- **Imagen:**



- **Tipo Id:** Fiestas
- **Fecha:** 10 de Agosto

ATRATIVOS NATURALES

- Tipo AN

- **Nombre:** Lagunas
- **Descripción:** Depósito natural de agua, generalmente dulce, menos extenso y profundo que un lago.

- **Nombre:** Cascadas
- **Descripción:** Corriente de agua que cae desde cierta altura a causa de un brusco desnivel en su cauce, especialmente en un río.

- **Nombre:** Manantiales
- **Descripción:** Corriente de agua que mana del suelo o de entre las rocas de forma natural.

- **Nombre:** Volcanes y elevaciones
- **Descripción:** Abertura o grieta de la corteza terrestre conectada a una cámara magmática del interior de la Tierra por un conducto o chimenea; los materiales incandescentes, gases y vapor de agua se expulsan a través del cráter o abertura y se van depositando y solidificando alrededor.

- **Nombre:** Aguas Termales
- **Descripción:** aguas minerales que salen del suelo con más de 5 °C que la temperatura superficial.

- **Nombre:** Bosques
- **Descripción:** ecosistema donde la vegetación predominante la constituyen los árboles y matas.

- **Nombre:** Chorreras
- **Descripción:** Lugar por donde cae una pequeña cantidad de agua u otro líquido.

- **Nombre:** Vertientes
- **Descripción:** Pendiente de una montaña o elevación del terreno por cualquiera de sus lados.

- **Nombre:** Ríos
- **Descripción:** Corriente natural de agua que fluye permanentemente y va a desembocar en otra, en un lago o en el mar.

- **Nombre:** Reservas Naturales
- **Descripción:** Una reserva natural o reserva ecológica es un área semiprotegida, de importancia para la vida silvestre, flora o fauna, o con rasgos geológicos de especial interés que es protegida y manejada por el hombre, con fines de conservación y de proveer oportunidades de investigación y de educación

- **Nombre:** Senderos
- **Descripción:** Un sendero es un camino de anchura igual o inferior a 2 metros. Actualmente se usan para practicar el senderismo y son señalizados siguiendo distintas normas según el país.

- **Nombre:** Haciendas
- **Descripción:** Finca que está dedicada a la agricultura, generalmente de gran extensión.

- **Atractivo 1**

- **Nombre:** La chorrera de Pachosalag
- **Descripción:** Proviene de los nevados de los Ilinizas, la misma que es el medio de sustento de agua en el sector. Para acceder a la cascada se debe ir por una vía Toacaso-Sigchos hasta llegar a la Florícola Ecuatoriana 2, existe una distancia de 30 minutos desde el poblado del Barrio Centro de Tanicuchí y hasta la chorrera una camina de 10 minutos.
- **Imagen:**



- **Dirección:** Tanicuchi
- **Longitud:**
- **Latitud:**
- **Tipo Id:** Chorreras

- **Atractivo 2**

- **Nombre:** Vertiente de agua dulce de Pachosalag
- **Descripción:** Ubicada a pocos minutos de la chorrera de Pachosalag, esta agua es utilizada como agua de riego y sustento para la población local, ese lugar es perfecto para realizar actividades turísticas por poseer maravillosos paisajes y está rodeado de abundante naturaleza, sus paisajes se prestan para realizar caminata y ciclismo.
- **Imagen:**



- **Dirección:** Tanicuchi
- **Longitud:**
- **Latitud:**
- **Tipo Id:** Rios/ Fuente

- **Atractivo 3**

- **Nombre:** Vertientes de Quingahuano
- **Descripción:** Tiene agua mineral que es medicinal, por lo mismo muchos de los pobladores se acercan al sector a bañarse o a recoger agua para su consumo. Es un lugar hermoso y privilegiado pues cuenta con una vegetación exuberante y una hermosa vista a los diferentes paisajes que existe en el sector.
- **Imagen:**



- **Dirección:** Barrio Lasso/Tanicuchi
- **Longitud:**
- **Latitud:**
- **Tipo Id:** Vertientes

- **Atractivo 4**

- **Nombre:** Parque Nacional Cotopaxi
- **Descripción:** El Parque Nacional Cotopaxi es un área extensa y boscosa de Ecuador, que comprende partes de las provincias de Cotopaxi, Pichincha y Napo. Es conocido por el volcán activo Cotopaxi, cuya cima está cubierta de nieve, y por la laguna de Limpiopungo. La fauna incluye halcones, cóndores y comadrejas. En el este, los flujos de lodo y las piedras de erupciones anteriores delinean el Valle Encantado. En las cercanías, se encuentra el Área Nacional de Recreación El Boliche, con caminos para pasear entre los pinos.
- **Imagen:**





- **Dirección:** Tanicuchi
- **Longitud:** -0.6835397
- **Latitud:** -78.5639255
- **Tipo Id:** Reservas Naturales

- **Atractivo 5**

- **Nombre:** Reserva Ecológica los Ilinizas.
- **Descripción:** La Reserva Ecológica Los Ilinizas se localiza al occidente de la provincia de Cotopaxi y extremo sur de las provincias de Pichincha y Santo Domingo de los Tsáchilas. Abarca cerca de 149.900 ha e incluye las estribaciones occidentales de los nevados Ilinizas y de los volcanes Quilotoa y El Corazón
- **Imagen:**





- **Dirección:** Tanicuchi
- **Longitud:** -0.6768865
- **Latitud:** -79.0218379
- **Tipo Id:** Reservas Naturales

- Atractivo 6

- **Nombre:** Laguna de Quilotoa
- **Descripción:** El Quilotoa es una caldera llena de agua de 3 kilómetros (2 mi) de diámetro que se formó por el colapso de este volcán de dacita seguido por una erupción de VEI-6 hace aproximadamente 800 años, lo que produjo un flujo piroclástico y lahares (flujos de lodo) que alcanzaron el Océano Pacífico, lo que depositó cenizas volcánicas a través del aire a lo largo de los Andes septentrionales.
- **Imagen:**



- **Dirección:** Tanicuchi, Quilotoa
- **Longitud:** -0.8594118
- **Latitud:** -78.9128209
- **Tipo Id:** Lagunas

ALOJAMIENTO

- Alojamiento 1

- **Nombre:** Hostería la Ciénega
- **Dirección:** Carretera Panamericana Lasso
- **Longitud:** -0.7717748
- **Latitud:** -78.621593
- **Imagen:**





- **Descripción:** Hosteria La Cienega es una de las haciendas coloniales más antiguas de Ecuador, con más de 400 años de antigüedad. Situado cerca de las laderas del majestuoso volcán Cotopaxi y su Parque Nacional, esta mansión ha sido escenario de importantes acontecimientos en la historia científica y social del país. Hoy en día, convertido en un hotel boutique de lujo, La Cienega ofrece al visitante la experiencia única de permanecer dentro de sus muros de piedra volcánica de dos metros de espesor que son testigos silenciosos de la historia de un pueblo y la poesía de una época. Rodeado por la impresionante belleza natural del paisaje y el rico folclore de los pueblos indígenas del Ecuador. La Cienega es un recuerdo inolvidable de su visita a los Andes.

- Alojamiento 2

- **Nombre:** Hostería Cotopaxi
- **Dirección:** El establecimiento queda a 80 km del aeropuerto internacional Mariscal Sucre de Quito.
- **Longitud:** -0.7805272
- **Latitud:** -78.6463634
- **Imagen:**



- **Descripción:** La Hostería Cotopaxi Tour, situada en Tanicuchí, ofrece WiFi gratuita y parque infantil. También cuenta con restaurante. En el establecimiento hay aparcamiento privado gratuito. Las habitaciones están equipadas con TV de pantalla plana y baño privado con bañera o ducha. La recepción está abierta las 24 horas. El establecimiento cuenta con mesa de ping pong y servicio de alquiler de coches. La Hostería Cotopaxi Tour se halla a 17 km de Latacunga y a 30 km de Quilotoa.

EMPRESA

- Tipo

- **Nombre:** Ganadera
- **Descripción:** La empresa ganadera es una unidad económica de producción que combina los factores (tierra, mano de obra, etc.), mediante una determinada técnica, con el fin de producir bienes (leche, carne, huevos, etc.) que son destinados al mercado; es, por lo tanto, una unidad de control y de toma de decisiones.
- **Nombre:** Agrícola
- **Descripción:** El autor define la empresa agrícola como una entidad productora de categoría superior a la de cualquiera de los elementos que la integran: tierra, trabajo y capital, y alude a sus distintas funciones: administrativa, financiera, técnica, comercial, de seguridad social y contable.
- **Nombre:** Agroindustria
- **Descripción:** La agroindustria es la actividad económica que se dedica a la producción, industrialización y comercialización de productos agropecuarios, forestales y otros recursos naturales biológicos. Implica la agregación de valor a productos de la industria agropecuaria, la silvicultura y la pesca.
- **Nombre:** Industrial
- **Descripción:** las de tipo industrial son aquellas que se dedican a convertir materias primas en otros productos. Estos artículos finales pueden servir para cubrir las necesidades de los consumidores o por el contrario presentarse como un elemento más en otros procesos de producción.

- **Producto 1**

- **Nombre:** Yogurt
- **Detalle:** producto lácteo que se obtiene de la fermentación de microorganismos específicos de la leche, que pueden ser *Lactobacillus delbrueckii* subsp.
- **Imagen:**



- **Producto 2**

- **Nombre:** Queso
- **Detalle:** Alimento sólido que se obtiene por maduración de la cuajada de la leche una vez eliminado el suero; sus diferentes variedades dependen del origen de la leche empleada, de los métodos de elaboración seguidos y del grado de madurez alcanzado.
- **Imagen:**



- **Producto 3**

- **Nombre:** Mantequilla
- **Detalle:** Grasa comestible que se obtiene agitando o batiendo la crema de la leche de vaca y es de consistencia blanda, color amarillento y sabor suave; se consume cruda untada en pan y también se emplea en la elaboración de platos o cocción de alimentos.
- **Imagen:**



- **Producto 4**

- **Nombre:** Leche en polvo
- **Detalle:** se obtiene mediante la deshidratación de leche pasteurizada. Este proceso se lleva a cabo en torres especiales
- **Imagen:**



- **Producto 5**

- **Nombre:** Leche condensada
- **Detalle:** Leche que ha sido descremada total o parcialmente, calentada al vacío hasta eliminar tres cuartas partes de agua y a la que se ha añadido gran cantidad de azúcar; se conserva envasada herméticamente para mantenerla comestible durante mucho tiempo y se toma mezclando una pequeña proporción con agua.
- **Imagen:**



- **Producto 6**

- **Nombre:** Helado
- **Detalle:** El **helado** resulta de la combinación de la **leche** con fécula de maíz, yema de huevo, crema y otros colorantes y saborizantes como la vainilla, frutas, chocolate, entre otros
- **Imagen:**



- **Producto 7**

- **Nombre:** Nata (Crema de leche)
- **Detalle:** Esta **crema** es de consistencia espesa y algo amarillenta. Se forma en la superficie de la **leche** cuando se encuentra en su estado natural y puro.
- **Imagen:**



- **Producto 8**

- **Nombre:** Leche
- **Detalle:** Sustancia líquida y blanca que segregan las mamas de las hembras de los mamíferos para alimentar a sus crías y que está constituida por caseína, lactosa, sales inorgánicas, glóbulos de grasa suspendidos y otras sustancias; especialmente la que producen las vacas, que sirve como alimento y de la cual se obtiene, además, queso, yogur, mantequilla y otros derivados.
- **Imagen:**



- **Producto 9**

- **Nombre:** Leche de fórmula para bebés
- **Detalle:** En algunas ocasiones, los **bebés** no pueden alimentarse con la lactancia materna, por lo que necesitan una **leche** preparada de forma artificial
- **Imagen:**



- **Producto 10**

- **Nombre:** Fibraplac – Tableros de MDF
- **Detalle:** Fibraplac Crudo, Fibraplac RH, Fibraplac Melamina, Fibraplac Chapa, Fibraplac Veteado, Fibraplac Ranurado, Fibraplac Ultramate, Fibraplac Epa Carb, Fibraplac Sellado, Fibraplac Forte, Fibraplac Light.
- **Imagen:**



- **Producto 11**

- **Nombre:** Duraplac – Tableros de Aglomerado
- **Detalle:** Duraplac Crudo, Duraplac RH, Duraplac Melamina, Duraplac Chapa
- **Imagen:**



- **Producto 12**

- **Nombre:** Molduras
- **Detalle:** Con Recubrimiento/ Primed
- **Imagen:**




- **Producto 13**

- **Nombre:** Madera Solida
- **Detalle:** Embalaje Industrial, Vigas Laminadas, Madera Cepillada, Decomachimbre
- **Imagen:**




- **Producto 14**

- **Nombre:** Sistemas Constructivos Estructurales
- **Detalle:** Flejes y Perfiles Especiales, Vigas Estructurales, Vigas laminadas, Novalosa, Varilla Trefilada, Mallas Electrosoldadas, Vigas y Columnas Electrosoldadas
- **Imagen:**




- **Producto 15**

- **Nombre:** Perfiles Estructurales Laminados
- **Detalle:** Duratecho, Naovazinc, Estilpanel, Novateja
- **Imagen:**




- **Producto 16**

- **Nombre:** Planchas y Flejes en Rollo
- **Detalle:** Planchas sin recubrimiento, Galvanizadas, Antideslizantes, Flejes en rollo
- **Imagen:**



- **Producto 17**

- **Nombre:** Tubería Mecánica
- **Detalle:** Tubo, Carpintería Metálica
- **Imagen:**



- **Producto 18**

- **Nombre:** Tubería para Conducción de Fluidos
- **Detalle:** Tubo ISO, Cedula 20 – 40 - 80
- **Imagen:**



- **Producto 19**

- **Nombre:** Agroindustria
- **Detalle:** Invernaderos, Silos, Tanques, Especiales
- **Imagen:**



- **Producto 20**

- **Nombre:** Viales
- **Detalle:** Alcantarilla Metálica Corrugada, Guardavía, Estructura Multiplaca y Superluz, Puentes Metálicos, Tablestacas Metálicas, Placas de revestimiento para túneles
- **Imagen:**




- **Producto 21**

- **Nombre:** Productos de Higiene Personal y Aseo
- **Detalle:** Dispensadores, Toallas de mano
- **Imagen:**



- **Producto 22**

- **Nombre:** Flores
- **Detalle:**
- **Imagen:**



- **Producto 23**

- **Nombre:** Hilos Poliester
- **Detalle:** es un hilo hecho de cualquier polímero sintético, y es mejor conocido por su asociación con la tela poliéster, la cual pasa a ser una resina céntrica, tela de fibras, resistente a las arrugas.
- **Imagen:**



- **Producto 24**

- **Nombre:** Hilos de Fibras sintéticas
- **Detalle:** El hilo sintético es el nombre que se le da al hilo en general, y sirve para confeccionar todo tipo de textiles. El hilo es un tipo de hebra larga y delgada de un material o fibra textil, generalmente utilizados en la producción textil, costura, crochet, tejido de punto, tejido, bordado
- **Imagen:**



- **Producto 25**

- **Nombre:** Hilos de Poliamida
- **Detalle:** Nuestros hilos poliamidos ofrece soluciones para múltiples campos, gracias a su diversidad de tipos y variedades, acaparando la atención de los más variados sectores industriales dentro y fuera de nuestro país.
- **Imagen:**




- **Producto 26**

- **Nombre:** Hilado de Poliamido
- **Detalle:** Una poliamida es un tipo de polímero que contiene enlaces de tipo amida. Las poliamidas se pueden encontrar en la naturaleza, como la lana o la seda, y también ser sintéticas, como el nailon o el Kevlar.
- **Imagen:**



- **Empresa 1**

- **Nombre:** Aceropaxi (Novacero)
- **Dirección:** Tanicuchi
- **Longitud:** -0.3484936
- **Latitud:** -78.5441747
- **Descripción:** Empresa ecuatoriana, pionera y líder en el mercado desde 1973, con experiencia en la creación de soluciones de acero.
- **Imagen:**



- **Tipo Id:** Agroindustrial
- **Productos:** Sistemas Constructivos Estructurales, Perfiles Estructurales Laminados, Planchas y Flejes en Rollo, Tubería Mecánica, Tubería para Conducción de Fluidos, Agroindustria, Viales.

- **Empresa 2**

- **Nombre:** Indulac
- **Dirección:** Tanicuchi
- **Longitud:** -2.0777993
- **Latitud:** -79.9388231
- **Descripción:** Industrias Lácteas S.A. Indulac es una empresa en Ecuador, con sede principal en Guayaquil. Opera en Comerciantes al por Mayor de Productos Lácteos
- **Imagen:**



- **Tipo Id:** Industrial
- **Productos:** Yogurt, queso, mantequilla, leche en polvo, leche condensada, helado, nata (crema de leche), leche, leche de fórmula para bebés

- **Empresa 3**

- **Nombre:** La Avelina
- **Dirección:** Tanicuchi
- **Longitud:** -0.8030977
- **Latitud:** -78.6262148
- **Descripción:** productos de calidad con el mismo sabor desde 1932
- **Imagen:**



- **Tipo Id:** Agroindustrial
- **Productos:** Yogurt, queso, mantequilla, leche en polvo, leche condensada, helado, nata (crema de leche), leche, leche de fórmula para bebés.

- **Empresa 4**

- **Nombre:** Lácteos Tanicuchi
- **Dirección:** Tanicuchi
- **Longitud:** -0.3064047
- **Latitud:** -78.5423755
- **Descripción:**
- **Imagen:**



- **Tipo Id:** Agroindustrial
- **Productos:** Yogurt, queso, mantequilla, leche en polvo, leche condensada, helado, nata (crema de leche), leche, leche de fórmula para bebés

- **Empresa 5**

- **Nombre:** Familia Sancela
- **Dirección:** Latacunga, Tanicuchi
- **Longitud:** -0.7600851
- **Latitud:** -78.6109383
- **Descripción:** Productos Familia Sancela del Ecuador S.A. inició operaciones en 1983.
- **Imagen:**



- **Tipo Id:** Agroindustrial
- **Productos:** Productos de Higiene Personal y Aseo

- **Empresa 6**

- **Nombre:** Aglomerados Cotopaxi
- **Dirección:** Latacunga, Tanicuchi
- **Longitud:** -0.7403748
- **Latitud:** -78.6308972
- **Descripción:** La naturaleza y la industria se unen en Aglomerados Cotopaxi. Desde su fundación en 1978 hasta la fecha, la línea de negocios de esta empresa se enfoca en la elaboración de tableros de madera mediante la reforestación comercial. Ese año un grupo de empresarios y visionarios, liderados por Juan Manuel Durini (+), se dedicó a la fabricación de productos derivados de la madera. En ese entonces Durini sumaba más de 30 años de experiencia en la industria maderera y forestal. Eso permitió que la empresa inicie la producción de tableros de partículas aglomeradas en el país.
- **Imagen:**



- **Tipo Id:** Agroindustrial
- **Productos:** Fibraplac – Tableros de MDF, Duraplac – Tableros de Aglomerado, Molduras, Madera Solida

- **Empresa 7**

- **Nombre:** Textiles Río Blanco
- **Dirección:** Tanicuchi, Latacunga
- **Longitud:** 14.6102575
- **Latitud:** -90.6667447
- **Descripción:** En el año 1989 Textiles Río Blanco S.A. inicia la producción de hilaza de algodón para la Industria Nacional, y es en el año 1996 cuando toma la iniciativa de ampliar su planta creando la división de hilados teñidos, la cual desde su inicio fue dirigida y especializada para atender al sector Artesanal Textil de Guatemala.
- **Imagen:**



- **Tipo Id:** Agroindustrial
- **Productos:** Hilos Poliester, Hilos de Fibras sinteticas, Hilos de Poliamida, Hilado de Poliamido