

ruta tipo: Paisajística y gastronómica
modos: A pie

nombreRuta	Ruta comida por Puntos Seri-Kanagasan
tiempo	1 hora y 10 minutos
agencia	Sin agencia
descripcionR	Ruta comida al norte de Borneo
relestando	No puede ser relestando
hugafinicio	Punta Seri-Kanagasan
direccionR	125, Jalan Kuala Terengganu, Kempong Mas
coordenadasRuta	altitud: 10 latitud: 5.770623 longitud: 104.602581
referencias	

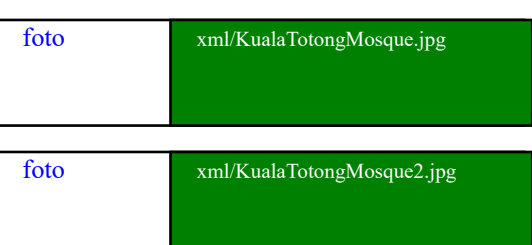
referencia	https://es.wikipedia.org/wiki/Geograp
referencia	https://es.wikipedia.org/wiki/Geograp
referencia	https://www.tripadvisor.es/Attraction

recomendacion	4
---------------	---

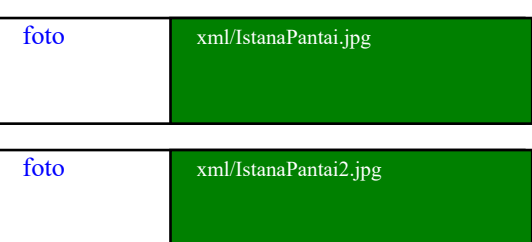
hitos

hito

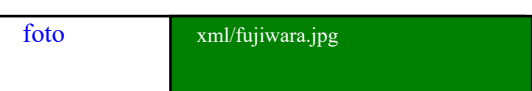
nombreHito	Kemping Perindu, Kuala Terengganu
descripcionH	Mosquita
coordenadasHito	altitud: 6 latitud: 4.79027696652184 longitud: 104.6008023234945
distanciaHito	2.5 unidades: km
galeriaHito	



nombreHito	Lotus Point
descripcionH	Cañal
coordenadasHito	altitud: 10 latitud: 4.8847804162716266 longitud: 104.6008023234945
distanciaHito	2.9 unidades: km
galeriaHito	



nombreHito	Esplanada Sulu Shop
descripcionH	Gastronomía
coordenadasHito	altitud: 10 latitud: 4.8847804162716266 longitud: 104.6008023234945
distanciaHito	0.55 unidades: km
galeriaHito	



ruta tipo: Arquitectura, monumento, cultura
modos: A pie o transporte público

nombreRuta	Ruta turística por centro de la capital de
tiempo	2 horas y 34 minutos
agencia	Sin agencia
descripcionR	Ruta a través del centro de la capital de
relestando	No puede ser relestando
hugafinicio	UNISDA Main Street
direccionR	Bandar Seri Begawan, Brunei
coordenadasRuta	altitud: 23 latitud: 5.945346 longitud: 114.4813564
referencias	

referencia	https://id.wikipedia.org/wiki/Bandar%2
referencia	https://www.visitbruneitarika.com/br
referencia	https://www.flickr.com/photos/planet1

recomendacion	16
---------------	----

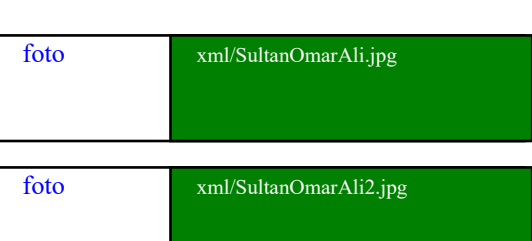
hitos

hito

nombreHito	Masjid Jamek Air Hassanul Bekrah
descripcionH	Mosquita impresionante
coordenadasHito	altitud: 18 latitud: 4.8975969109754 longitud: 114.6008023234945
distanciaHito	2.2 unidades: km
galeriaHito	



nombreHito	Mosque of Sultan Omar Ali Saifuddin
descripcionH	Mosque principal
coordenadasHito	altitud: 17 latitud: 4.894489165213048 longitud: 114.6008023234945
distanciaHito	3.3 unidades: km
galeriaHito	



nombreHito	Baita Buda, Kempong Sulu
descripcionH	Mosquea en barrio pobre
coordenadasHito	altitud: 19 latitud: 4.89140521629973 longitud: 114.6008023234945
distanciaHito	3.5 unidades: km
galeriaHito	



ruta tipo: Senderismo Paisajística
modos: A pie

nombreRuta	Ruta forestal con pueblo visita al puebl
tiempo	4 horas y 34 minutos
agencia	Sin agencia
descripcionR	Ruta a través de diferentes bosques en
relestando	No puede ser relestando, aunque se puede
hugafinicio	Kargo Dam
direccionR	10108317073 Kargo Dam, Temenggor, B
coordenadasRuta	altitud: 35 latitud: 5.91810960355515 longitud: 114.45380721558866
referencias	

referencia	https://www.southcoast.com/por
referencia	https://es.wikipedia.org/wiki/Lake_La
referencia	https://www.bruceatkinson.com/brun

recomendacion	1
---------------	---

hitos

hito

nombreHito	Lake Permatang Peland
descripcionH	Zona rural tranquila
coordenadasHito	altitud: 26 latitud: 4.576418 longitud: 114.4538082
distanciaHito	9.1 unidades: km
galeriaHito	



nombreHito	Taman Rekreasi Sig Maw
descripcionH	Zona forestal
coordenadasHito	altitud: 15 latitud: 4.57489161029383 longitud: 114.458148916423399
distanciaHito	3.3 unidades: km
galeriaHito	



nombreHito	Lake Lako Natural Park
descripcionH	El lago Lako es un paisaje con Mont
coordenadasHito	altitud: 9 latitud: 4.57136973759574 longitud: 114.45252647481839
distanciaHito	6.6 unidades: km
galeriaHito	

