

브이월드 QGIS 플러그인 이용가이드

— 브이월드 QGIS 플러그인을 소개합니다! —

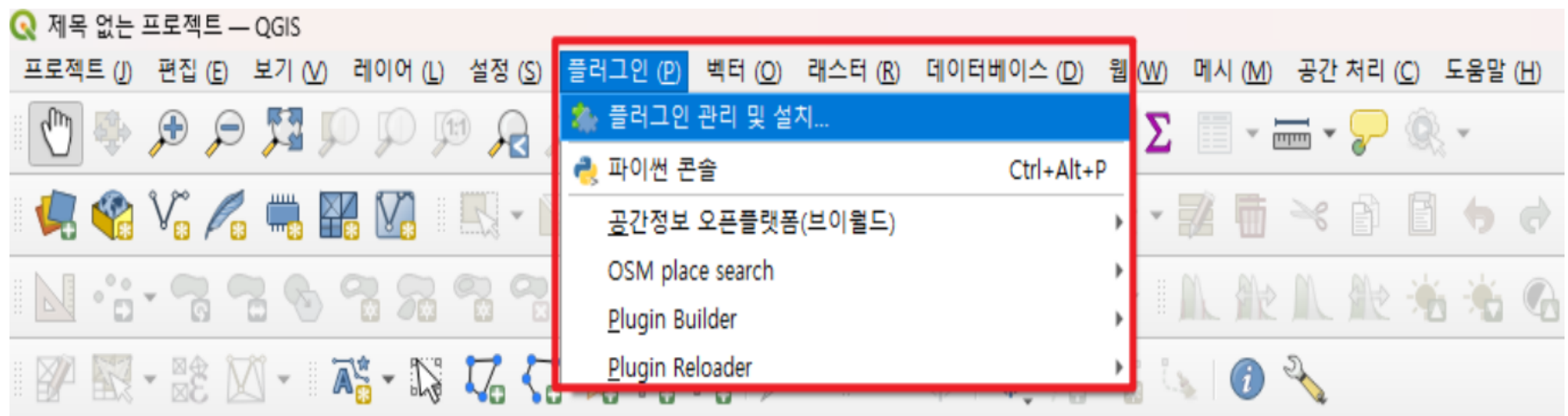




**브이월드를 QGIS에서
손쉽게 활용하고 싶으신가요?**

**브이월드의 활용성을
확! 높여줄
'브이월드 QGIS 플러그인'을
소개합니다!**

플러그인 설치 방법

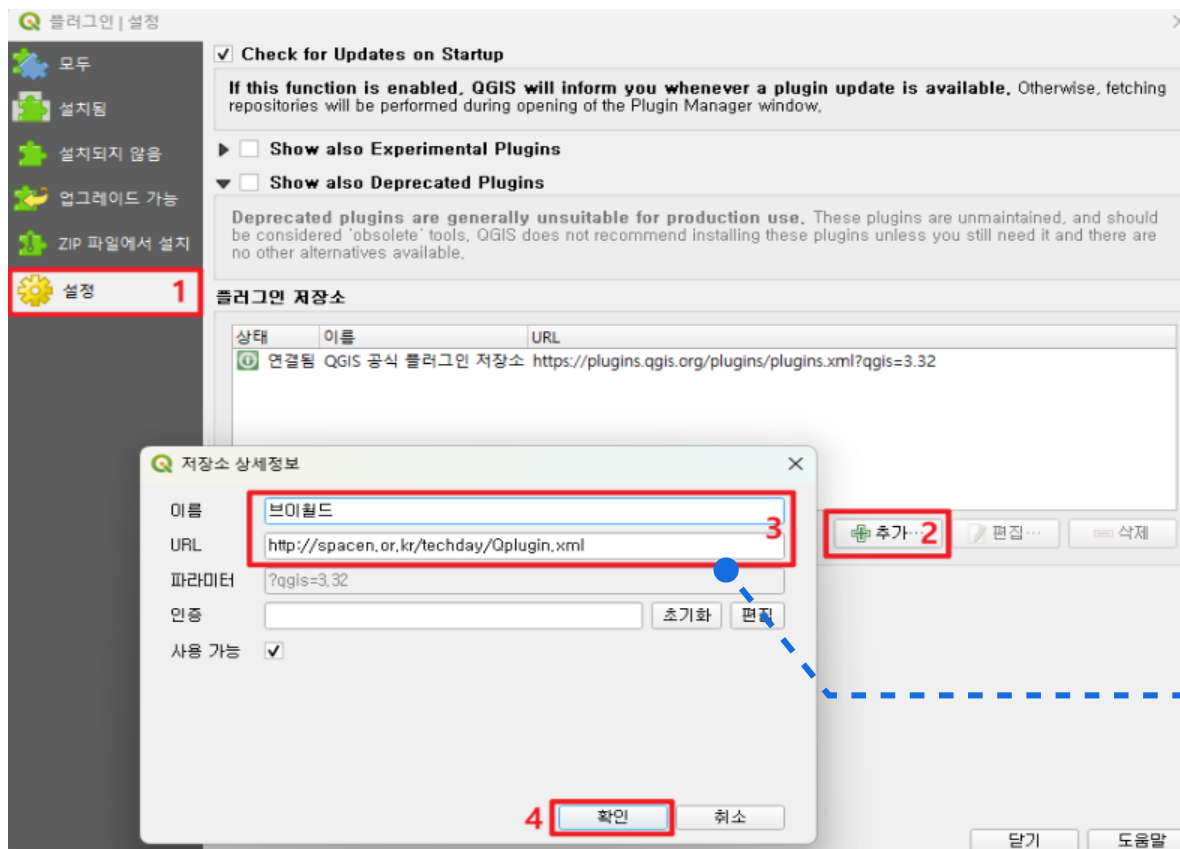


STEP1.

...

QGIS 소프트웨어를 실행한 후,
[플러그인] 탭의
[플러그인 관리 및 설치]를 클릭합니다.

플러그인 설치 방법



이름
브이월드

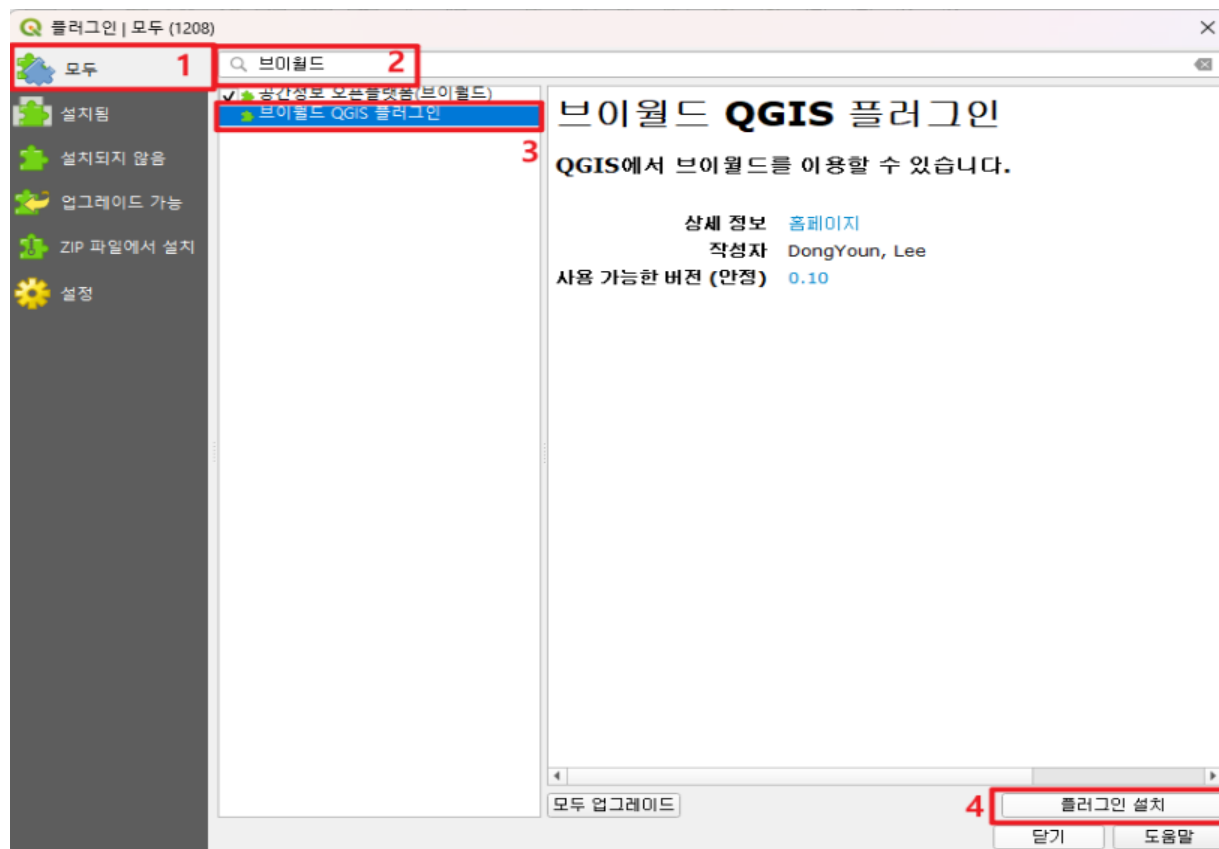
URL
http://spacen.or.kr/techday/
Qplugin.xml

STEP2.

...

플러그인 설정창이 열리면
[설정]탭의 [추가]를 클릭한 후,
상세정보창에서 저장소 이름과 URL을 입력합니다.

플러그인 설치 방법



설치가 완료된 플러그인은
메인 화면에 추가된
툴바를 통하여
기능을 활용할 수 있습니다

STEP3.

...

브이월드 플러그인 저장소 추가가 끝나면
플러그인 설정창의 [모두]탭에서
'브이월드 QGIS 플러그인'을 검색 및 설치합니다.

플러그인 기능 구성

메뉴별 설명



인터넷지도(일반)

일반 인터넷 지도 불러오기



인터넷지도(항공)

항공사진 인터넷지도 불러오기



인터넷지도(백지도)

백지도 인터넷 지도 불러오기



주제도 불러오기

각종 주제를 지도에 표출



주소 검색

지번, 도로명 PNU를 검색하여 위치 이동



주소 조회

특정 위치의 지번, 도로명, PNU를 조회



색상 변경

추가한 SHP 파일의 글씨 깨짐을 개선



인코딩 변경

추가한 SHP 파일의 글씨 깨짐을 개선



엑셀 지오코딩

엑셀파일에 등록된 주소를 포인트로 일괄 매핑



CAD 파일 변환(추가 예정)

좌표 변환, 인코딩, CAD 내보내기 등 일괄 자동화



추가 예정

사용자가 필요로 하는 기능을 추가할 예정입니다.

지금 바로! QGIS에서 브이월드 플러그인을 만나보세요!

플러그인
관련 문의

.....

P. 031-606-2547

M. dy.lee@spacen.or.kr

