

GUIÓN PRESENTACIÓN DE PROYECTO | Allichay

IMAGEN

TEXTO



[Portada de la Presentación]



Existe una gran brecha entre la población y las autoridades al momento de comunicar los problemas que se presentan en sus ciudades.

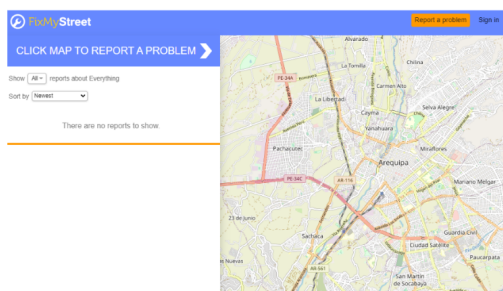


Problemas como el tráfico, las malas infraestructuras, los problemas de vandalismo, la contaminación ambiental, entre otros.

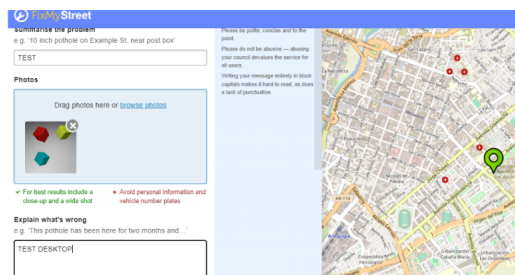


El Instituto Peruano de Economía (IPE) en su estudio “Avance de la inversión pública, revela que, al 30 de noviembre, Arequipa ocupa el lugar 24 de 25 regiones en el ranking de ejecución presupuestal con el 48% de avance y otras regiones no se quedan atrás llegando apenas al 60%

	<p>Ante esto se abre la oportunidad de crear una aplicación que solucione este problema.</p>
	<p>Por esto presentamos la plataforma Allichay donde nuestros usuarios tienen el poder de reportar los problemas mencionados anteriormente y estos puedan ser comunicados a sus municipios para que estos puedan priorizar los problemas más comunes según los reportes de Allichay y puedan ser atendidos para finalmente ser solucionados.</p>
	<p>Somos innovadores!</p> <p>Gracias a nuestra plataforma inteligente, los reportes más importantes son notificados a las autoridades.</p> <p>Nuestro diseño simple e intuitivo ayuda a nuestros usuarios a poder usar nuestra plataforma de forma sencilla y veloz!</p> <p>Probado! La plataforma ha sido sometida a pruebas de impacto y se perfecciona constantemente.</p>
	<p>Allichay es una plataforma que permite a un usuario realizar reportes para informar y guardar la ocurrencia de un incidente clasificandola por el tipo de incidente y reportando a la autoridad correspondiente</p>

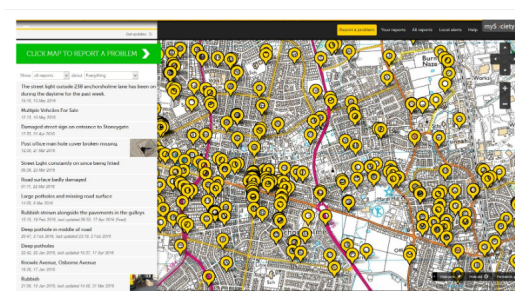


Al iniciar sesión en la aplicación web, el usuario podrá ser capaz de realizar un reporte. Puede buscar el lugar donde quiere hacer el reporte especificando en la caja de texto, está mostrara varias opciones del posible lugar que se desea hacer un reporte. Al hacer clic en una de estas opciones, el sistema abrirá el mapa interactivo en la ubicación que se eligió, pero se puede especificar mejor con el punto la ubicación exacta donde sucede el problema.



Al hacer click sobre algún lugar del mapa aparecerá un formulario al costado donde se explicara el problema.

Los campos incluyen un título, una descripción más larga y hasta se pueden incluir imágenes para tener una mejor vista del problema.



Y luego de hacer el reporte, el inconveniente estará disponible para que las autoridades correspondientes solucionen el problema y otros ciudadanos estén enterados.



Queremos conectar en primera instancia con los gobiernos locales de Arequipa y a partir de ahí expandirnos a lo largo de todo el Perú conectando así a la población de nuestro país con nuestras autoridades.

<p>Plan de ejecución</p>  <ul style="list-style-type: none"> Comunicación con las autoridades Mantenimiento de servidores Capacitación de personal Capacitación de usuarios 	<p>Principalmente los fondos serán destinados al mantenimiento del software y a la capacitación de los usuarios, así como plantillas informativas que faciliten la utilización de la plataforma para que puedan sacarle el 100% y de esta forma también nos ayuden a realizar reportes valiosos.</p>
<p>Nuestro Equipo</p>  <p>Juan Manuel Soto Begazo jsotobe@unsa.edu.pe</p> <p>Moises Alejandro Casaverde micasaverde@unsa.edu.pe</p> <p>Fiorela Estefany Villarreal fvillarreal@unsa.edu.pe</p> <p>Merisabel Ruelas Quenaya mruelasq@unsa.edu.pe</p>	<p>Somos un equipo de estudiantes de Ciencia de la Computación entusiastas, con espíritu emprendedor y deseo de aprendizaje que comprende la problemática de nuestra región y que busca dar solución a un problema que nos afecta a todos como ciudadanos.</p>
 <p>Allichay Fix My Street</p>	<p>Y tu que esperas para ser parte de Allichay!</p>