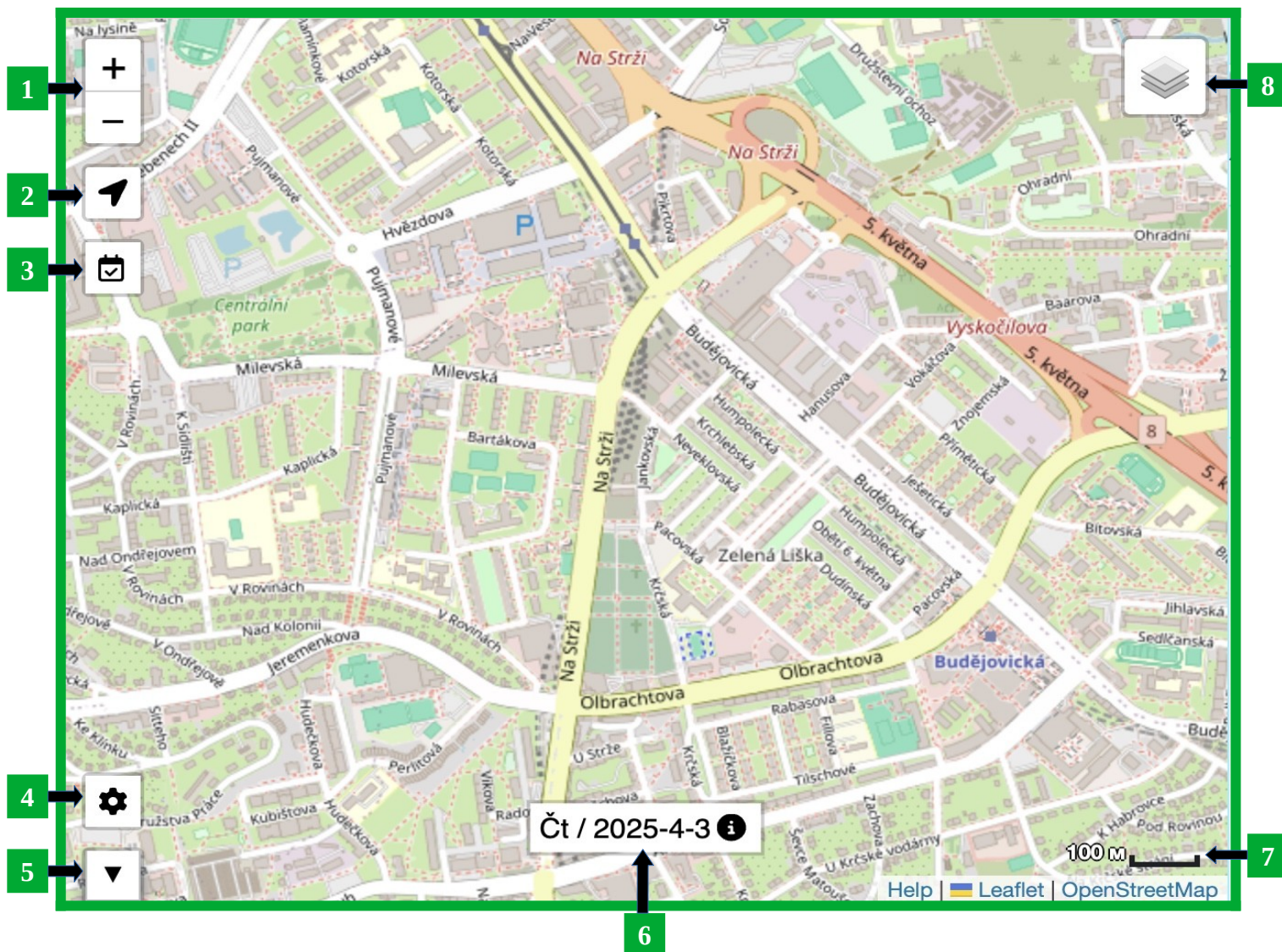


NABÍDKA STRÁNEK



1 Přibližování. Tlačítka zoomu umožňují zvětšit nebo zmenšit velikost MAP.

2 Hledat moji polohu. Po stisknutí určí mou aktuální polohu na mapě. Místo je zobrazeno jako modrý bod, kolem kterého je také zobrazena zóna přesnosti souřadnic. V případě zobrazení na mobilním zařízení se zobrazí i směrová šipka.

3 Pracovní kalendář. Po stisknutí se zobrazí kalendář, ve kterém si můžete vybrat datum a získat informace o objemu práce.

4 Nastavení. Po kliknutí se zobrazí panel nastavení webu.

5 Konvenční označení. Po stisknutí se zobrazí legenda na mapě.

6 Informace podle data. Zobrazuje den v týdnu a datum. Po stisknutí se zobrazí informace o datu vybraném v kalendáři.

7 Pravítko měřítka. Zobrazuje dynamicky se měnící pravítko. V závislosti na měřítku se zobrazení mění na metry (m), kilometry (km).

8 Mapové vrstvy. Umístěním/kliknutím zobrazíte vrstvy na mapě.

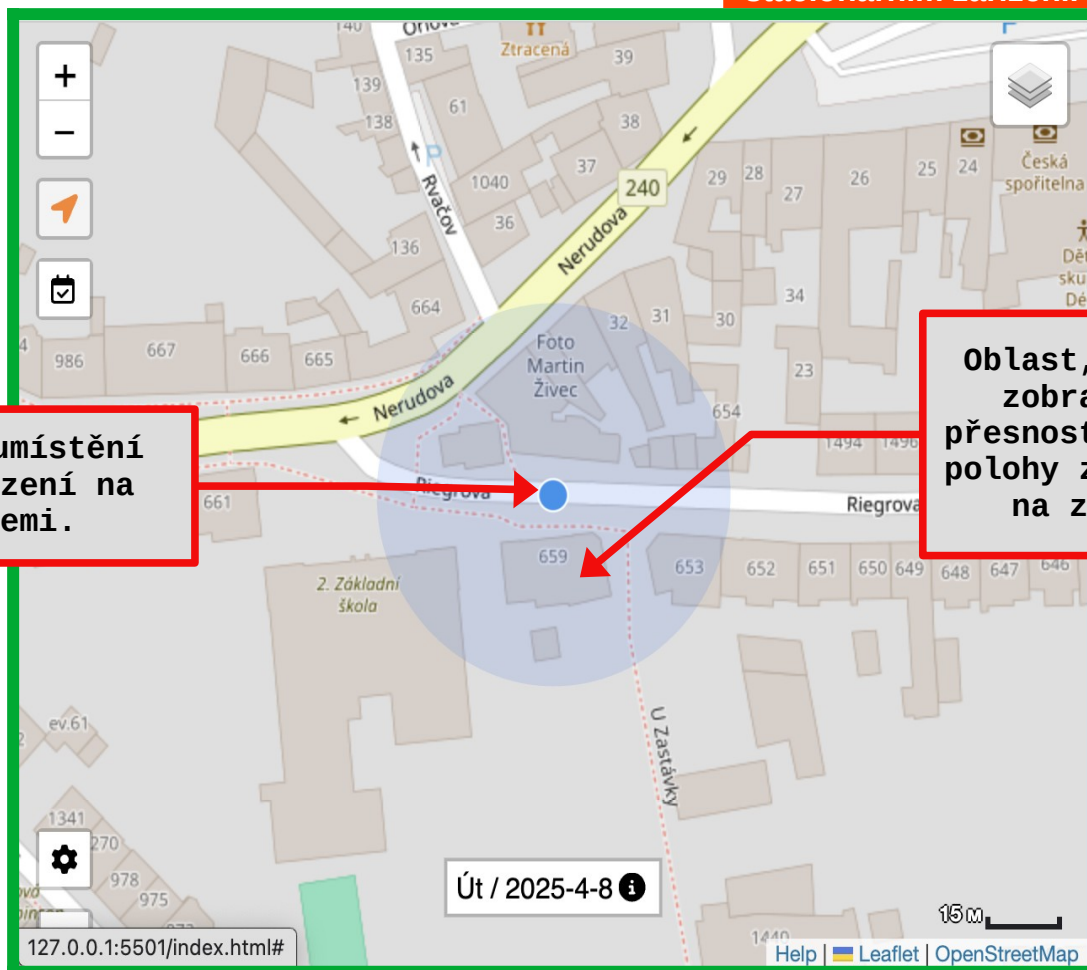


Hledat moji polohu.

Způsob zobrazení na
stacionárním zařízení.

Bod umístění
zařízení na
zemi.

Oblast, která
zobrazuje
přesnost určení
polohy zařízení
na zemi.

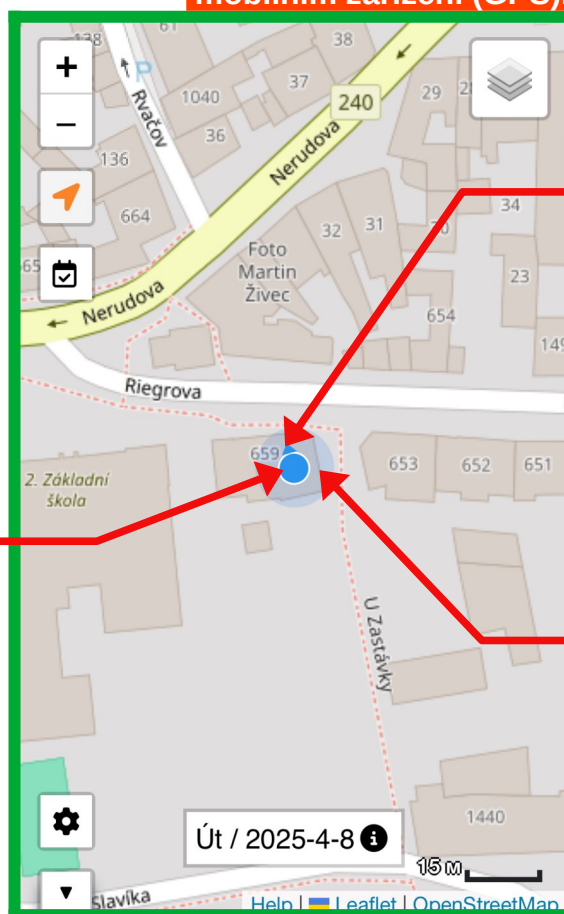


Způsob zobrazení na
mobilním zařízení (GPS).

Bod umístění
zařízení na
zemi.

Šipka ukazující
směr zařízení.

Oblast, která
zobrazuje
přesnost určení
polohy zařízení
na zemi.





Pracovní kalendář.

Oblast, která
zobrazuje měsíc
a rok

Šipka pohybu v
kalendáři

Ukončete
kalendář

Oblast, která
zobrazuje
množství práce

Šipka pohybu v
kalendáři

Duben 2025

SOD-11 : 0 SOD-12 : 0 SOD-13 : 59

Po	Út	St	Čt	Pá	So	Ne
31	1	2	3	4	5	6
7	8 Today	9	10	11	12	13
14	15	16	17	18	19	20
21	22	23	24	25	26	27
28	29	30	1	2	3	4

/ 2025-4-8 ⓘ

Duben 2025

SOD-11 : 92 SOD-12 : 0 SOD-13 : 0

Po	Út	St	Čt	Pá	So	Ne
31	1	2	3	4	5	6
7	8 Today	9	10	11	12	13
14	15	16	17	18	19	20
21	22	23	24	25	26	27
28	29	30	1	2	3	4

2025-04-09 ⓘ

Vybraný den

Generál

Oblast výběru
jazyka webu

Ukončete
nastavení

Nastavení:

Generál

Kalendář

Body

Kódy

Import

Jazyk: Čeština

Změnit

Povolit/zakázat
zobrazení čísla
bodu na mapě

Číslo bodu zobrazení - ☐

Resetovat všechna uložená nastavení

Reset

Resetovat
všechna uložená
nastavení

So / 2025-5-17

Kalendář

Import pracovního plánu,
povinný formát podmínky
*.xlsx

Ukončete
nastavení

Nastavení:

Generál

Kalendář

Body

Kódy

Import

Upřesněte prosím soubor s pracovním plánem.

Vyberte fale

file not loaded

Odeslání se nezdařilo

Tlačítko pro
výběr souboru

Tlačítko pro
stažení souboru

So / 2025-5-17

Body

Prvek, který umožňuje:
přidat/upravit/s
mázat bod na
mapě

Ukončete
nastavení

Nastavení:

Generál

Kalendář

Body

Kódy

Typ, úloha/místo, název:

Typ

Vyberte typ

Přidat bod

Upravit bod

Odložený bod

Okno pro zadání
názu bodu

Tlačítka pro
výběr akcí:
přidat, upravit,
smazat

Rozbalovací
nabídka, pomocí
které vyberete:
typ, úloha/místo

So / 2025-5-17

Kódy

Prvek, který
umožňuje
pracovat s kódem
souřadnicových
systémů a bodů

Ukončete
nastavení

Nastavení:

Přidejte kód
souřadnicového
systému

Odstraňte kód
souřadnicového
systému

Přidejte kód
bodu

Odstraňte kód
bodu

Souřadnicový systém - 2

Nový

JTSK

WGS84

Typ pozice - 16

Nový

zed'

hřebík

plot

asfalt

Země

jáma

kříž mezi pilířem a cílem

fasada

extenzo

pilíř

betonový kryt

hřebík do zdi

kovový kolík

nálepka s čárovým kódem

prizma

kolík

So / 2025-5-17

Import

Import seznamu bodů, povinný formát *.txt, *.csv

Nastavení:

Generál
Kalendář
Body
Kódy
Import

Vyberte soubor, který chcete importovat (*.txt, *.csv).
Vyberte fale file not loaded

vyberte typ, práci/místo:

Typ ▾ Vyberte typ ▾ Odešlete informace

Ukončete nastavení

Tlačítko pro výběr souboru

Tlačítko pro stažení souboru

Rozbalovací nabídka, pomocí které vyberete: typ, úloha/místo

So / 2025-5-17

Help | Leaflet | OpenStreetMap

▼ Konvenční označení.

Konvenční označení. Po stisknutí se zobrazí legenda na mapě.

Mapy označení:

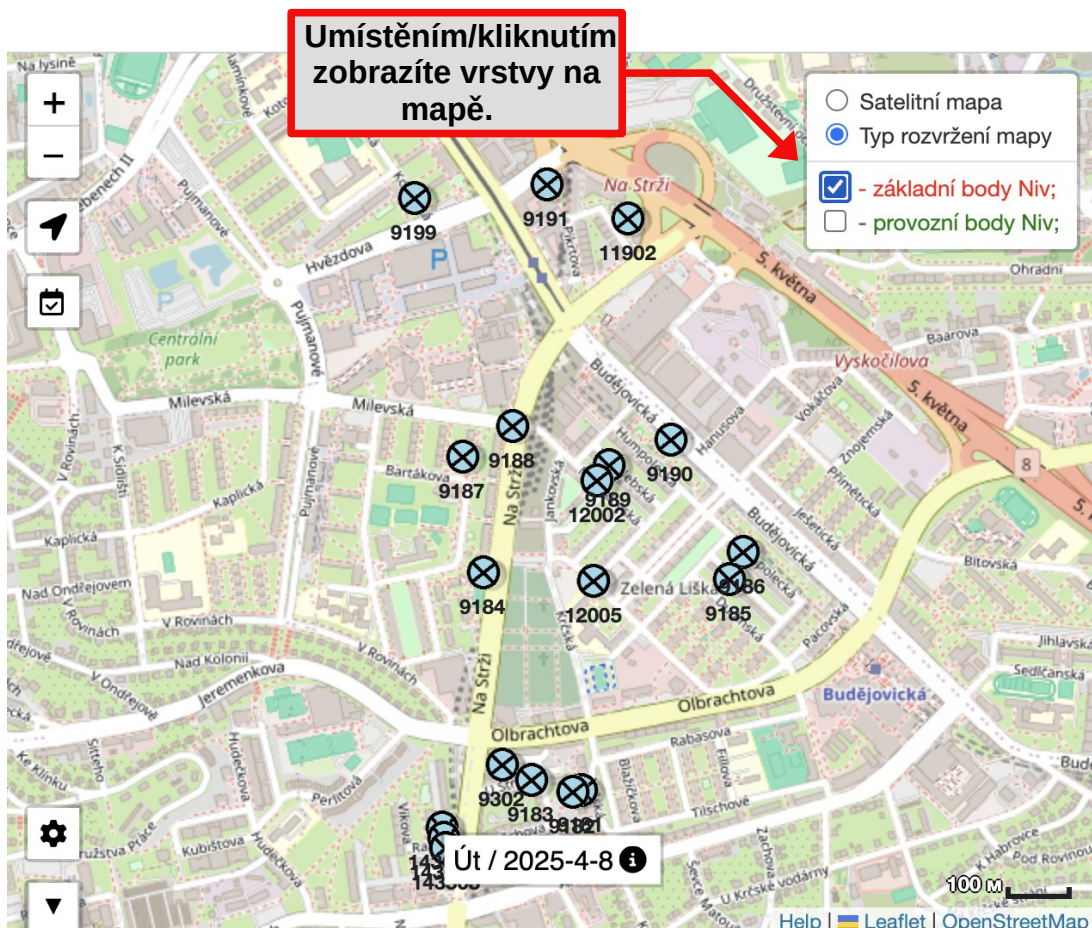
- ⊗ - vyrovnaní základních bodů;
- ▲ - tacheometrie základních bodů;
- ⊙ - vyrovnaní pracovních bodů;
- ① - tacheometrie pracovních bodů;
- ✓ - označení použití bodu.

Út / 2025-4-8

Help | Leaflet | OpenStreetMap



Mapové vrstvy.



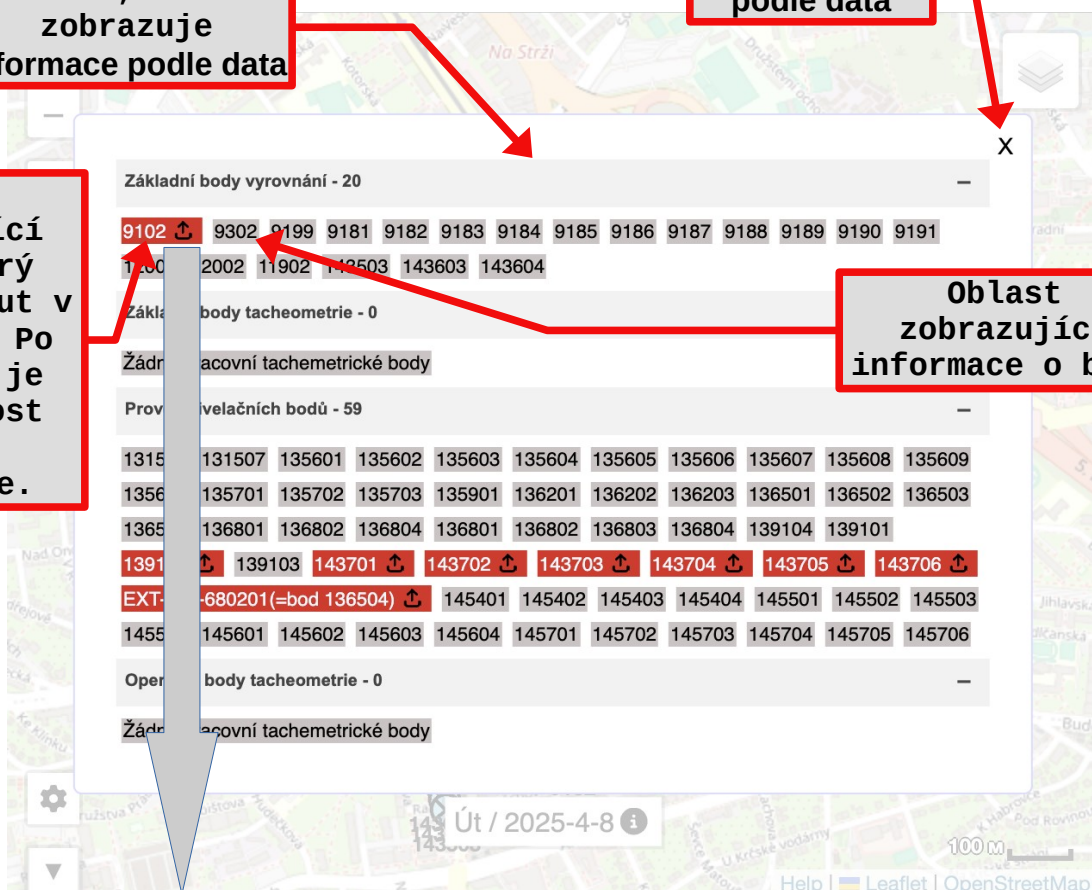
Čt / 2025-4-3 **i** Informace podle data.

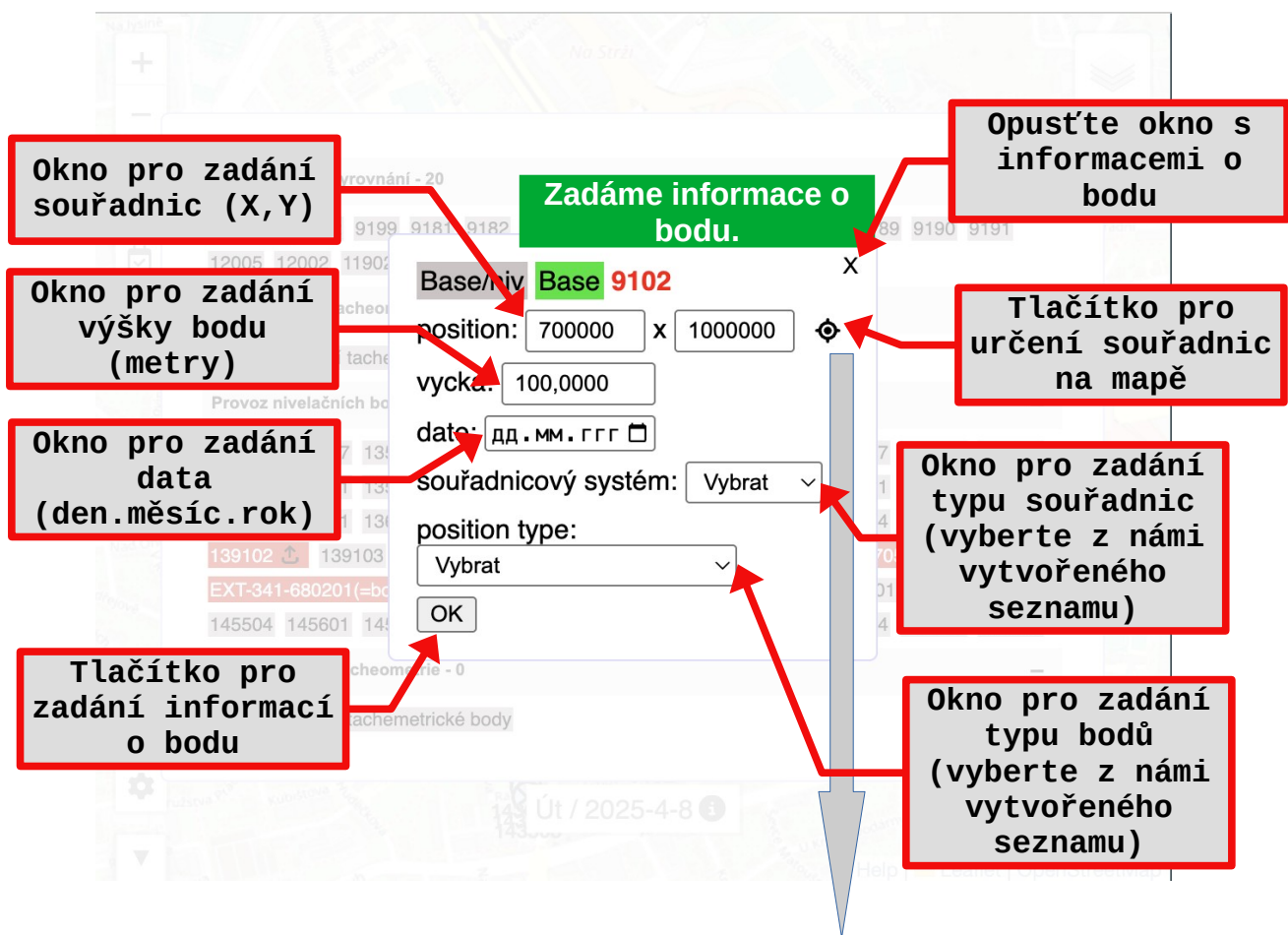
**Oblast, která
zobrazuje
Informace podle data**

**Ukončete
nastavení
informace
podle data**

**Oblast
zobrazující
bod, který
není zahrnut v
databázi. Po
kliknutí je
zde možnost
zadat
informace.**

**Oblast
zobrazující
informace o bodu**





Pravítko měřítka.

