

# 災害時の浸水予測と避難経路 案内マップ～スイッター～

ConvivialNet 太田悠馬 伊藤 諒  
原 英吾 阿原 海輝 紅露 陽斗

# モビリティの課題

- ・ 東海地方は南海トラフ地震が今後発生されると予測されている

# システムの目的

- ・ 災害時の浸水被害を予測
- ・ 視覚的にわかりやすく

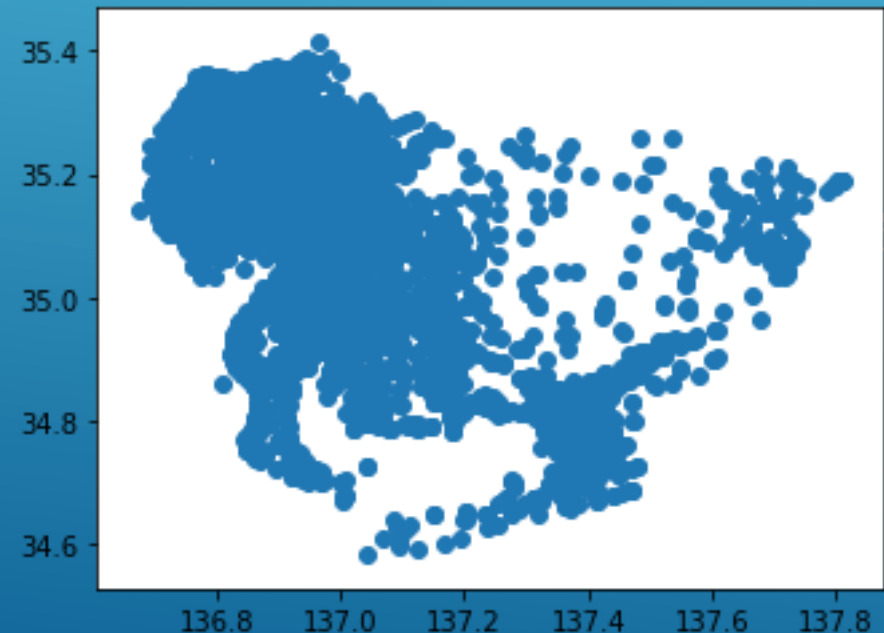
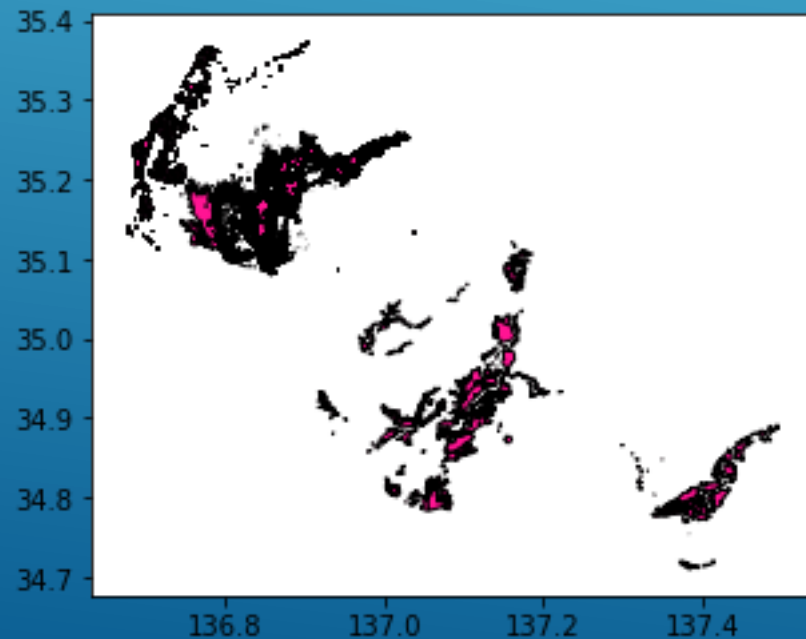
→ 災害の理解を深め迅速な対応を促す

# システム内容

- ・ Mapboxで被害予測を3Dで可視化
  - ・ 現在地から被害を実感
- ・ 浸水想定地域データ
  - ・ 国土交通省
  - ・ shapeデータ

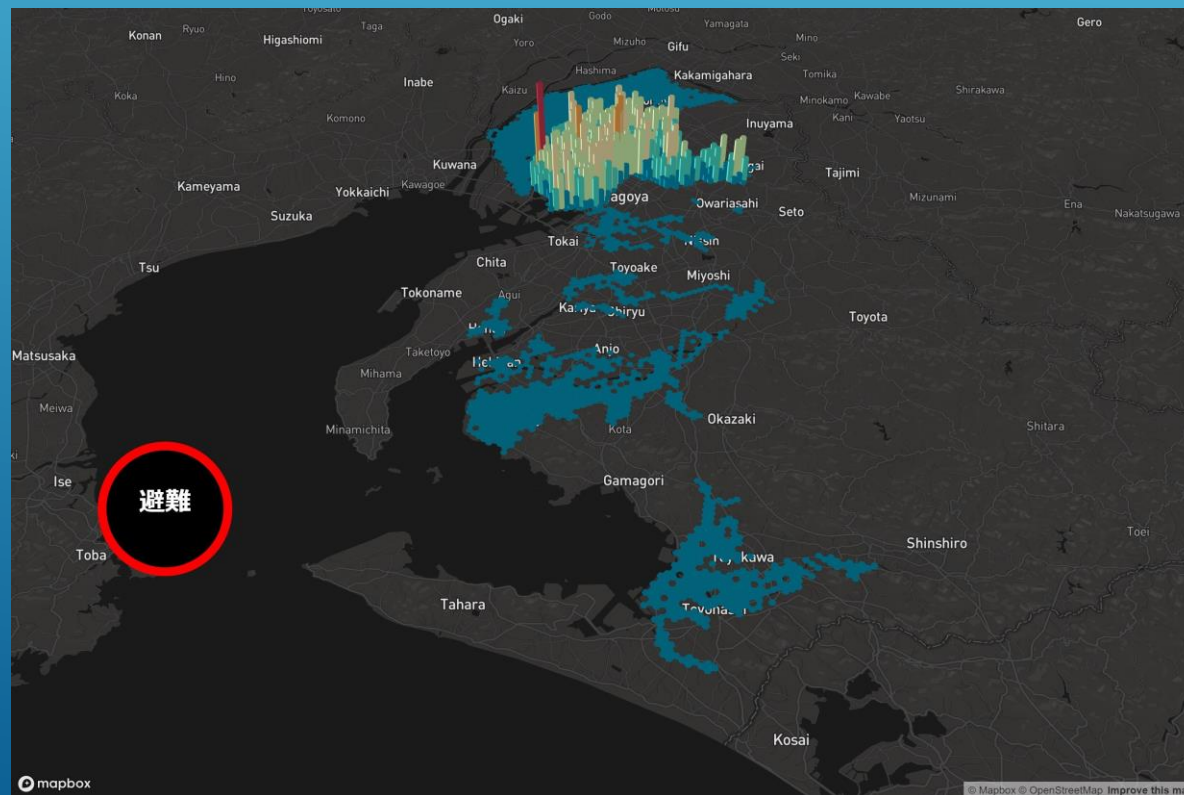
# 二つのマップ

- ・ 浸水予想区域と避難所マップは重なる



# 本当の安全避難所の提示

- ・データをマップ上で可視化



デモ

