


VENTANA LOGIN

Bienvenido a iNDiSTANCE – LOGIN


iNDiSTANCE

Usuario:

Contraseña:

[¿Olvidó su contraseña?](#)

LOGIN

[No tengo cuenta – Sing in](#)

CREAR USUARIO

 REGISTRO — □ ×

INTRODUZCA SUS DATOS

INDISTANCE

Nombre y Apellidos:

Usuario:


Contraseña:


Dirección:

— — ELIJA UBICACIÓN — — ▼

CREAR USUARIO

VENTANA PRINCIPAL

 **INDISTANCE**



Bienvenido @USER

C

?

> **CALCULAR RUTA**

> **VER MAPA**

> **INDICACIONES**


> **TRÁFICO**


> **HISTORIAL**


CALCULAR RUTA

CALCULAR RUTA

✓

A PIE 

EN COCHE 

EN CAMIÓN 

INTRODUZCA ORIGEN

INTRODUZCA DESTINO

DISTANCIA. 237 Kms

TIPO DE TRANSPORTE: COCHE

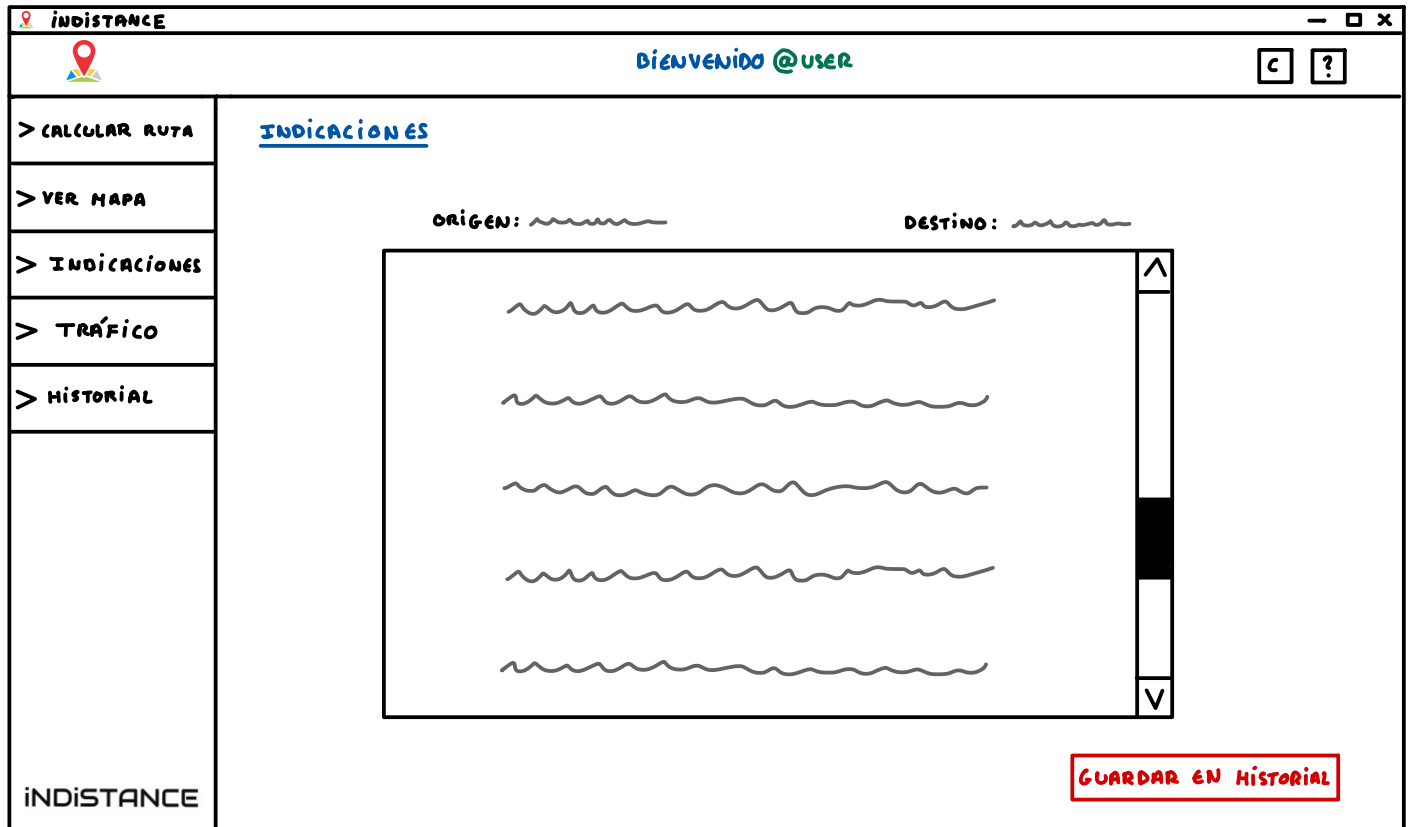
DURACIÓN: 2 H y 23 min.

CALCULAR RUTA

VER MAPA

[illegible]

INDICACIONES





> CALCULAR RUTA

TRÁFICO

> VER MAPA

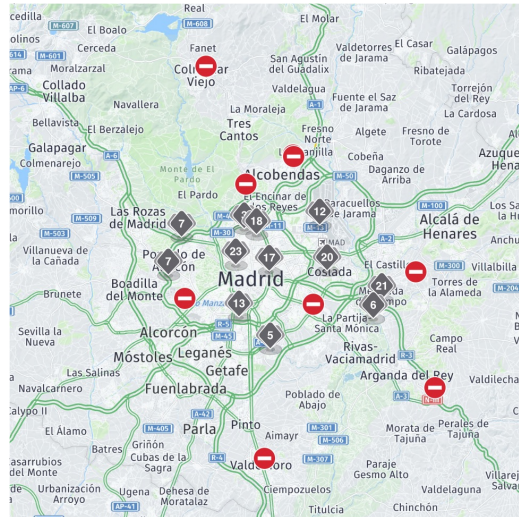
> INDICACIONES

> TRÁFICO

> HISTORIAL

ORIGEN: _____

DESTINO: _____



DESCARGAR

The diagram shows a web application interface with a header, a sidebar, and a main content area.

Header: Contains a logo with a red location pin and the text "INDISTANCE" on the left. On the right, it says "BIENVENIDO @USER" and has two buttons labeled "C" and "?".

Sidebar: A vertical list of navigation links on the left side:

- > CALCULAR RUTA
- > VER MAPA
- > INDICACIONES
- > TRÁFICO
- > HISTORIAL

Main Content Area:

- Below the "HISTORIAL" link, the word "HISTORIAL" is written in blue and underlined.
- A large rectangular box contains a table of route history data. The table has three columns: "RUTA Nº", "ORIGEN", and "DESTINO".

RUTA Nº : 2	ORIGEN : MADRID	DESTINO : L. REAL
RUTA Nº : 3	ORIGEN : TOLEDO	DESTINO : L. REAL
RUTA Nº : 4	ORIGEN : ALBACETE	DESTINO : MURCIA
- Below the table box, the text "SELECCIONAR PARA MÁS DATOS" is written in blue.

iNDiSTANCE