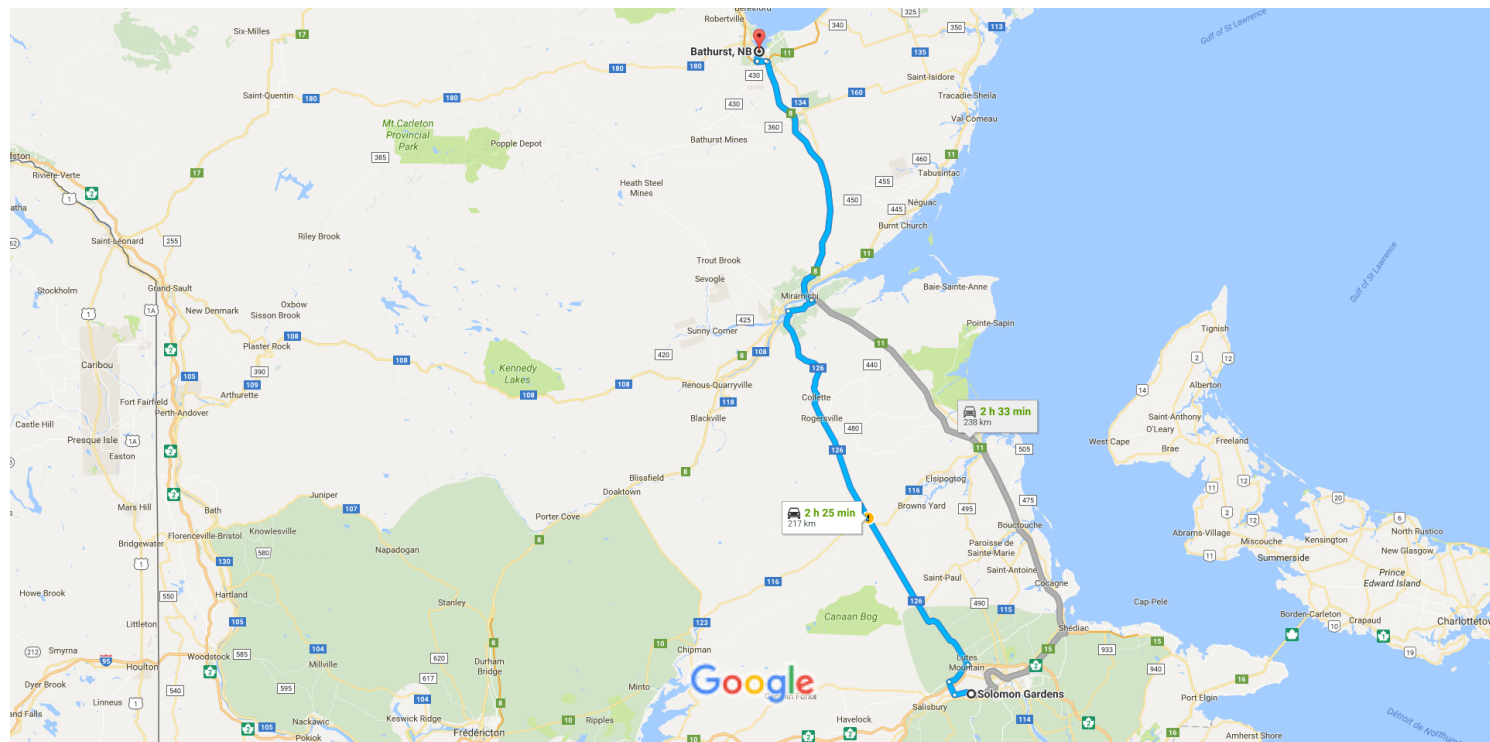




Solomon Gardens à Bathurst, New Brunswick

En voiture 217 km, 2 h 25 min



Données cartographiques ©2017 Google

20 km

Solomon Gardens

1833 Salisbury Rd, Moncton, NB E1E 4P7

- ↑ 1. Aller en direction ouest sur Salisbury Rd/NB-106 W vers Delong Dr

[i](#) Continuer de suivre NB-106 W

4 min (4,7 km)

Prendre Homestead Rd en direction de NB-126 N

9 min (11,1 km)

- ➡ 2. Tourner à droite sur Lower Mountain Rd

3,9 km

- ➡ 3. Tourner à droite sur Homestead Rd

7,2 km

Suivre NB-126 N et NB-8 N en direction de King Ave à Bathurst. Prendre la sortie 304 de NB-11

2 h 7 min (198 km)

- ⬅ 4. Tourner à gauche sur NB-126 N (panneaux pour Miramichi)

114 km

- ➡ 5. Tourner à droite sur NB-8 N


8,0 km


- ⬆ 6. Tourner à gauche et prendre NB-8 N/New Brunswick 11 N vers Bathurst/Tracadie-Sheila


350 m

- ⬆ 7. Suivre NB-8 N

72,1 km


-  8. Utiliser la voie de gauche pour prendre la sortie NB-11 N


650 m
-  9. Suivre NB-11

2,2 km
-  10. Prendre la sortie 304 pour New Brunswick 430 N en direction de Bathurst Centre

450 m

Suivre King Ave en direction de St Andrew St

-  11. Tourner à gauche sur King Ave

4 min (2,8 km)
-  12. Tourner à droite sur St Andrew St

2,7 km
- 110 m

Bathurst

Nouveau-Brunswick

Cet itinéraire est fourni à titre indicatif. Il est possible que vous deviez suivre un itinéraire différent de celui indiqué en raison de travaux, de bouchons, des conditions météorologiques, de déviations ou d'autres perturbations. Veuillez en tenir compte lors de la préparation de votre trajet. Veuillez en outre à respecter le code de la route et la signalisation sur votre trajet.