



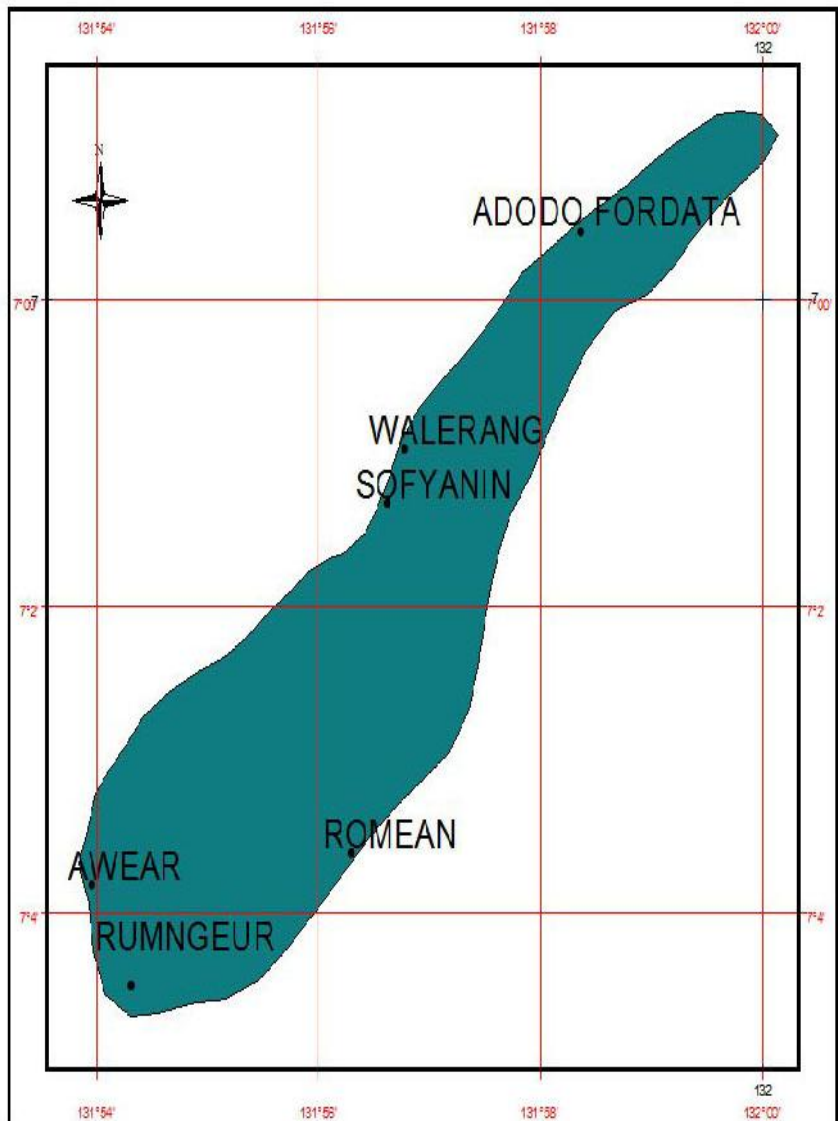
YARU DALAM ANGKA 2013



YARU DALAM ANGKA

2013

PETA KECAMATAN YARU





S A M B U T A N

Kalwedo

Saya mengucapkan terima kasih yang sebesar-besarnya kepada Koordinator Statistik Kecamatan Yaru atas diterbitkannya buku **"YARU DALAM ANGKA 2013"**.

Bagi pemerintah Kecamatan Yaru penerbitan buku ini sangat dirasakan manfaatnya sebagai bahan untuk penyusunan suatu perencanaan yang sistematis dan terpadu serta sekaligus sebagai bahan evaluasi atas program pembangunan yang telah dilaksanakan.

Dengan adanya penerbitan buku ini maka semua instansi, baik pemerintah maupun swasta, dapat memiliki sumber data yang sama.

Kiranya Tuhan senantiasa menyertai kita khususnya dalam memacu pembangunan di Kecamatan Yaru yang kita cintai ini.

Romean, September 2013

Camat Yaru

H, ONGIRWALU S.Sos



KATA PENGANTAR

Buku Yaru Dalam Angka 2012 ini merupakan kelanjutan dari publikasi tahun-tahun sebelumnya yang memuat data keadaan tahun 2011, termasuk juga data tahun sebelumnya agar ada kesinambungan data.

Kami berharap buku ini dapat digunakan sebagai bahan informasi oleh semua pihak, baik Instansi Pemerintah maupun Swasta, terutama para perencana dan pengambil keputusan di Kecamatan Yaru.

Penghargaan dan terima kasih yang sebesar-besarnya kami sampaikan kepada semua pihak atas bantuan dan kerjasamanya sehingga terwujudnya publikasi ini, dan kiranya jalinan kerjasama ini dapat ditingkatkan.

Semoga publikasi ini bermanfaat bagi kita semua.

Romean, September 2013

Koordinator Statistik Kecamatan Yaru

ALVIN E. PALIJAMA

DAFTAR ISI

	Hal
SAMBUTAN CAMAT YARU	iii
KATA PENGANTAR	iv
DAFTAR ISI	vi
DAFTAR TABEL	vii
DAFTAR GAMBAR	xi
1. KEADAAN GEOGRAFI DAN IKLIM	1
2. PEMERINTAHAN	11
3. PEDUDUK	19
4. SOSIAL	27
5. PETANIAN	58

DAFTAR TABEL

Tabel	Hal
1.1.1 Letak Geografis danBatas Wilayah KecamatanYaru	4
1.1.2 Letak Geografis Desa di KecamatanYaru.....	5
1.1.3 Luas Wilayah Daratan Menurut Desa di Kecamatan Yaru.....	6
1.1.4 Tinggi Wilayah di Atas Permukaan Laut (DPL) Menurut Desa di Kecamatan Yaru	7
1.2.1 Rata- Rata Suhu Udara dan Kelembaban Relatif Setiap Bulan di Kabupaten Maluku Tenggara Barat, 2012	8
1.2.2 Rata-Rata Tekanan Udara dan Kcepatan Angin Setiap Bulan di Kabupaten Maluku Tenggara Barat, 2012	9
1.2.3 Rata-Rata Jumlah Hujan dan Curah Hujan Setiap Bulan di Kabupaten Maluku Tenggara Barat, 2012.....	10
2.1 Nama Camat Menurut Masa Jabatan di KecamatanYaru	14
2.2 Banyaknya Desa Menurut Klasifikasi Desa di Kecamatan Yaru, 2009 – 2012.....	15
2.3 Banyaknya Desa Menurut Status Desa di KecamatanYaru, 2012 ...	16
2.4 Timgkat Kategori LKMD di Kecamatan Yaru, 2012.....	17
2.5 Keberadaan Aparat Pemerintahan Desa di Kecamatan Yaru, 2012	18
2.6 Banyaknya Surat Nikah Yang Dikeluarkan Menurut Desa di Kecamatan Yaru 2009 - 2012	19
2.7 Banyaknya Akta Kelahiran Yang Dikeluarkan Menurut Desa di Kecamatan Yaru, 2009 - 2012	20

Tabel	Hal
3.1 Luas Wilayah dan Jumlah Penduduk dan kepadatan Penduduk Kecamatan Yaru, 2012	24
3.2 Jumlah Penduduk dan Laju Pertumbuhan Penduduk Kecamatan Yaru, 2012	26
3.3 Banyaknya Penduduk Menurut Desa dan Jenis Kelamin di Kecamatan Yaru, 2012	28
4.1.1 Banyaknya Gedung Sekolah, Sekolah, Ruang Kelas, Murid, Guru, Dan Rasio Murid Guru Sekolah Dasar Menurut Desa di Kecamatan Yaru, 2012	32
4.1.2 Banyaknya Gedung Sekolah, Sekolah Ruang Kelas, Murid, Guru, dan Rasio Murid Guru Sekolah Dasar Negeri Menurut Desa di Kecamatan Yaru, 2012	34
4.1.3 Banyaknya Gedung Sekolah, Sekolah, Ruang Kelas, Murid, Guru, dan Rasio Murid Guru Sekolah Dasar Swasta Menurut Desa di Kecamatan Yaru, 2012	36
4.1.4 Banyaknya Gedung Sekolah, Sekolah Ruang Kelas, Murid, Guru, dan Rasio Murid Guru Sekolah Menengah Pertama Menurut Desa di Kecamatan Yaru, 2012	38
4.1.5 Banyaknya Gedung Sekolah, Sekolah, Ruang Kelas, Murid, Guru, dan Rasio Murid Guru Sekolah Menengah Pertama Negeri Menurut Desa di Kecamatan Yaru, 2012	40
4.1.6 Banyaknya Gedung Sekolah, Sekolah, Ruang Kelas, Murid, Guru, dan Rasio Murid Guru Sekolah Menengah Pertama Swasta Menurut Desa di Kecamatan Yaru, 2012	42

Tabel	Hal
4.1.7 Banyaknya Gedung Sekolah, Sekolah, Ruang Kelas, Murid, Guru, dan Rasio Murid Guru Sekolah Menengah Atas Menurut Desa di Kecamatan Yaru, 2012	44
4.1.8 Banyaknya Gedung Sekolah, Sekolah, Ruang Kelas, Murid, Guru, dan Rasio Murid Guru Sekolah Menengah Atas Negeri Menurut Desa di Kecamatan Yaru, 2012.....	46
4.2.1 Banyaknya Fasilitas Kesehatan Menurut Desa di Kecamatan Yaru, 2012.....	48
4.2.2 Banyaknya Tenaga Kesehatan Menurut Desa di Kecamatan Yaru, 2012	49
4.2.3 Banyaknya Tenaga Kesehatan Menurut Unit Kerja di Kecamatan Yaru, 2012	50
4.2.4 Banyaknya Dokter Spesialis Dokter Umum, dan Dokter Gigi Menurut Sarana Pelayanan Kesehatan Menurut Unit Kerja di Kecamatan Yaru, 2012	52
4.2.5 Banyaknya Kelahiran Menurut Kecamatan dan Penolong Kelahiran di Kecamatan Yaru, 2010 - 2012	53
4.2.6 Banyaknya Balita yang Pernah Mendapat Imunisasi Menurut Jenis Kontrasepsi dan Jenis Imunisasi di Kecamatan Yaru, 2010 - 2012	54
4.2.7 Jumlah Bayi Lahir Rendah (BBLR), BBLR Direkrut, dan Status Gisi Di Kecamatan Yaru, 2010 - 2012.....	55
4.3.1 Banyaknya Tempat Peribadatan Menurut Desa di Kecamatan Yaru, 2012	57
5.5.1 Luas Areal, Luas Panen, Produksi, dan Produktivitas Taman Pangan Menurut Jenis di Kecamatan Yaru, 2011.....	61

Tabel	Hal
5.2.1 Luas Panen, Produksi, dan Produktivitas Tanaman Tanaman Sayuran Menurut Jenis di Kecamatan Yaru, 2012.....	62
5.3.1 Luas tanam dan Produksi Tanaman Perkebunan Menurut Jenis Tanaman di Kecamatan di Kecamatan Yaru, 2012.....	63
5.4.1 Populasi Ternak di Kecamatan Yaru (ekor), 2010 -2012	64
5.4.2 Populasi Ungggas di Kecamatan Yaru (ekor), 2010 - 2012.....	65
5.5.1 Jumlah Rumah Tangga Perikanan dan Nelayan Menurut Desa di Kecamatan Yaru, 2012	66
5.5.2 Produksi dan Nilai Perikanan Tangkap Menurut Desa di Kecamatan Yaru, 2011 - 2012	67
5.5.3 Produksi dan Nilai Perikanan Tangkap Menurut Jenis Ikan di Kecamatan Yaru, 2011 - 2012	68
5.5.4 Jumlah Perahu / Kapal Menurut Jenis Ikan di Kecamatan Yaru, 2012	69
5.5.5 Jumlah Alat Penangkap Ikan Menurut Jenis Ikan di Kecamatan Yaru, 2012	70

DAFTAR GAMBAR

Gambar	Hal
1. Persentase Luas Wilayah Desa di Kecamatan Yaru	3
2. Tingkat Perkembangan Desa di Kecamatan Yaru, 2008 - 2011	13
3. Jumlah Penduduk Menurut Desa di Kecamatan Yaru, 2011	21
4. Balita Yang Pernah Mendapat Imunisasi Menurut Jenis Imunisasi di Kecamatan Yaru, 2009 - 2011	31
5. Rumah Tangga Perikanan (RTP) dan Nelayan di Kecamatan Yaru, 2011	60

1



*KEADAAN GEOGRAFI
DAN IKLIM*



1. Keadaan Geografi dan Iklim

1.1 Keadaan Geografi

Kecamatan Yaru merupakan salah satu kecamatan yang terletak pada Gugusan/Kepulauan Tanimbar yang ada di wilayah Kabupaten Maluku Tenggara Barat.

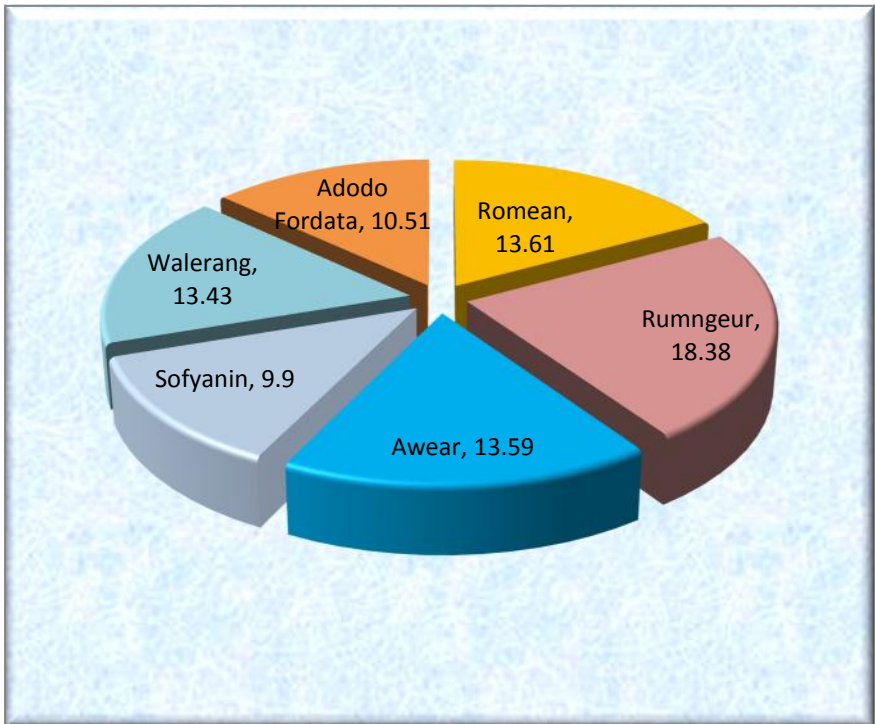
Desa – desa di Kecamatan Yaru merupakan desa-desa yang terletak di pesisir pantai. Jika dilihat berdasarkan luasnya maka desa Rumngeur merupakan desa yang memiliki luas wilayah yang paling besar yaitu sebesar 18,38 km² atau sekitar 27% dari total luas wilayah Kecamatan Yaru.

1.2 Iklim

Data kondisi iklim di Kecamatan Yaru merupakan data pendekatan berdasarkan data kondisi iklim Kabupaten Maluku Tenggara Barat secara umum yang didapatkan dari Stasiun Meteorologi Saumlaki. Adapun kondisi iklim selama Tahun 2012 dapat digambarkan sebagai berikut:

- ✦ Suhu rata-rata tahun 2012 adalah 27,5⁰ C dengan suhu minimum rata-rata 23,2⁰C dan suhu maksimum rata-rata 33,3⁰ C.
- ✦ Rata-rata kelembaban udara relatif 80,8% dan tekanan udara rata-rata 1.010,9 milibar.
- ✦ Jumlah curah hujan selama tahun 2012 adalah 1801,3 mm dengan curah hujan tertinggi terjadi pada Bulan Mei yaitu sebanyak 670,8 mm. Jumlah hari hujan selama tahun 2012 adalah 134 hari, dengan hari hujan terbanyak pada bulan Mei yaitu sebanyak 26 hari.

Gambar 1. Persentase Luas Wilayah Desa di Kecamatan Yaru



1.1 Keadaan Geografi

Tabel 1.1.1 Letak Geografis dan Batas Wilayah Kecamatan Yaru

Letak Geografis	
Lintang	: 6,98 ⁰ – 7,08 ⁰ Lintang Selatan
Bujur	: 131,90 ⁰ –132,02 ⁰ Bujur Timur
Batas Wilayah	
Utara	: Kabupaten Maluku Tenggara
Selatan	: Kecamatan Tanimbar Utara
Barat	: Kecamatan Wuarlabobar
Timur	: Laut Arafura

Sumber: Data Dasar Kecamatan

Tabel 1.1.2. Letak Geografis Desa di Kecamatan Yaru

Desa	Letak
(1)	(2)
Romean	Pesisir Pantai
Rumngeur	Pesisir Pantai
Awear	Pesisir Pantai
Sofyanin	Pesisir Pantai
Walerang	Pesisir Pantai
Adodo Fordata	Pesisir Pantai

Sumber : BPS (PODES 2011)

Tabel 1.1.3. Luas Wilayah Daratan Menurut Desa di Kecamatan Yaru

Desa	Luas Wilayah Daratan (km ²)
(1)	(2)
Romean	13,61
Rumngeur	18,38
Awear	13,59
Sofyanin	9,90
Walerang	13,43
Adodo Fordata	10,51
Yaru	79,42

Sumber : Data Dasar Kabupaten Maluku Tenggara Barat

Tabel 1.1.4. Tinggi Wilayah Di Atas Permukaan Laut (DPL) Menurut Desa di Kecamatan Yaru

Desa	Tinggi (m)
(1)	(2)
Romean	3
Rumngeur	2
Awear	15
Sofyanin	2
Walerang	2
Adodo Fordata	2

Sumber : BPS (PODES 2011)

1.2 Iklim

Tabel 1.2.1 Rata-rata Suhu Udara dan Kelembaban Relatif Setiap Bulan di Kabupaten Maluku Tenggara Barat, 2012

Bulan	SuhuUdara (°C)			Rata-rata Kelembaban (%)
	Minimum	Maksimum	Rata-rata	
(1)	(2)	(3)	(4)	(5)
Januari	23,7	33,5	27,9	85
Pebruari	23,0	33,4	27,7	84
Maret	24,0	35,0	27,3	87
April	24,0	33,0	26,8	81
Mei	23,2	31,6	26,5	86
Juni	21,4	30,1	29,0	77
Juli	23,2	38,0	25,9	80
Agustus	23,1	30,5	25,9	76
September	22,0	31,8	26,6	79
Oktober	23,6	32,6	28,0	77
Nopember	24,2	34,6	29,1	79
Desember	23,5	35,4	29,2	78
2012	23,2	33,3	27,5	80,8

Sumber: Stasiun Meteorologi Saumlaki

Tabel 2.2 Rata-rata Tekanan Udaradan Kecepatan Angin Setiap Bulan di Kabupaten Maluku Tenggara Barat, 2012

Bulan	Tekanan Udara (mb)			Rata-rata Kecepatan Angin (knot)
	Minimum	Maksimum	Rata-rata	
(1)	(2)	(3)	(4)	(5)
Januari	1 004,1	1 011,8	1 008,6	5
Pebruari	1 006,5	1 011,2	1 006,0	4
Maret	1 005,5	1 012,8	1 008,6	4
April	1 007,5	1 015,0	1 011,4	5
Mei	1 008,3	1 012,8	1 011,0	7
Juni	1 010,3	1 015,4	1 013,1	7
Juli	1 010,1	1 014,8	1 012,5	10
Agustus	1 012,8	1 015,3	1 014,4	9
September	1 011,9	1 014,7	1 013,4	7
Oktober	1 010,3	1 015,5	1 012,2	6
Nopember	1 009,5	1 012,2	1 010,2	5
Desember	1 006,9	1 012,1	1 009,4	4
2012	1 008,6	1 013,6	1 010,9	6,1

Sumber : Stasiun Meteorologi Saumlaki

Tabel 2.3 Rata-rata Jumlah Hujan dan Curah Hujan Setiap Bulan di Kabupaten Maluku Tenggara Barat, 2012

Bulan	Curah Hujan (mm)	Jumlah Hujan (hari)
(1)	(2)	(3)
Januari	238,5	22
Pebruari	106,3	12
Maret	449,1	23
April	200,4	15
Mei	670,8	26
Juni	12,4	9
Juli	44,5	13
Agustus	5,3	3
September	5,6	2
Oktober	TTU	1
Nopember	TTU	1
Desember	14,4	7
2012	1801,3	134,0

Sumber : Stasiun Meteorologi Saumlaki

2



P E M E R I N T A H A N



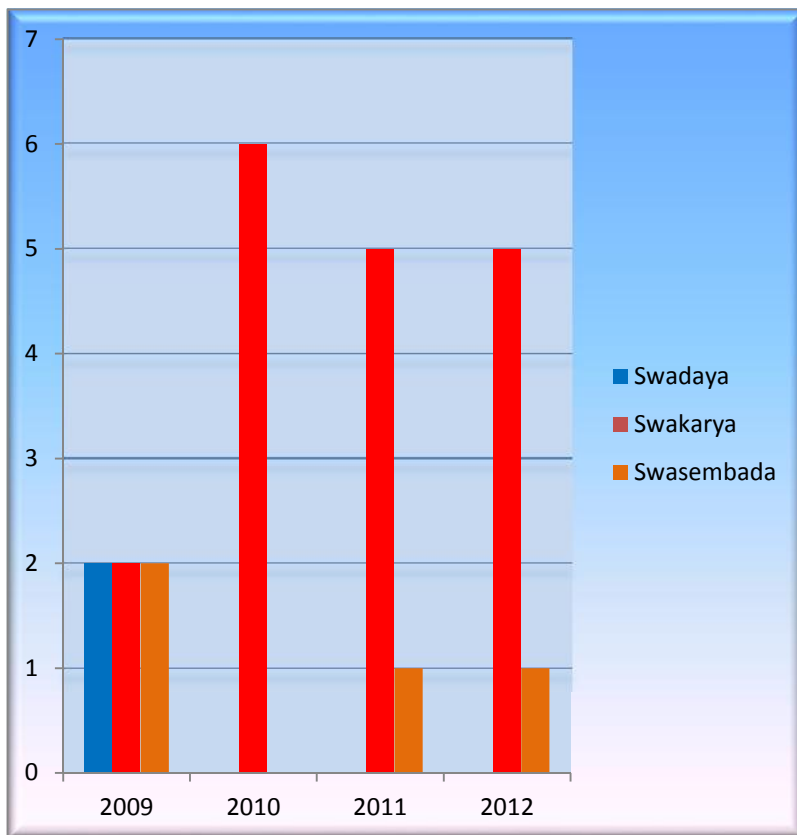
2. Pemerintahan

Kecamatan Yaru terbentuk berdasarkan Peraturan Daerah Kabupaten Maluku Tenggara Barat Nomor 01 Tahun 2003 tentang Pembentukan Kecamatan Yaru, Kecamatan Wuarlabobar, Niunmas, dan Kecamatan Kormomolin di Wilayah Tanimbar Utara Kabupaten Maluku Tenggara Barat. Kecamatan Yaru terdiri dari 6 desa, yaitu:

1. Desa Romean
2. Desa Rumngeur
3. Desa Awear
4. Desa Sofyanin
5. Desa Walerang
6. Desa Adodo Fordata

Semua desa di Kecamatan Yaru merupakan desa Tertingal. Jika dilihat dari klasifikasi desa, 5 Desa di Kecamatan Yaru termasuk Desa Swakarya dan 1 desa termasuk Desa Swasembada.

Gambar 2. Tingkat Perkembangan Desa di Kecamatan Yaru, 2009 -2012



Tabel 2.1 Nama Camat Menurut Masa Jabatan di Kecamatan Yaru

Nama Camat	Masa Jabatan
(1)	(2)
Drs. B. Layan, M.Si	2003 - 2005
N. Mofun, SIP	2005 - 2009
R. Sainuka, S.Sos	2009 - 2011
J. W. Lokra S.Sos	2011 - 2013
H. Ongirwalu S. Sos	2013 -

Sumber : Kantor Kecamatan Yaru

Tabel 2.2 Banyaknya Desa Menurut Klasifikasi Desa di Kecamatan Yaru, 2009 –2012

Klasifikasi	2009	2010	2011	2012
(1)	(2)	(3)	(4)	(5)
Swadaya	2	0	0	0
Swakarya	2	6	5	5
Swasembada	2	0	1	1
Jumlah	6	6	6	6

Sumber : Kantor Kecamatan Yaru

Tabel 2.3 Banyaknya Desa Menurut Status Desa di Kecamatan Yaru, 2012

Desa	Maju	Tertinggal
(1)	(2)	(3)
Romean	-	
Rumngeur	-	
Awear	-	
Sofyanin	-	
Walerang	-	
Adodo Fordata	-	
Yaru	0	6

Sumber : BPMD Kabupaten Maluku Tenggara Barat

Tabel 2.4. Kategori LKMD di Kecamatan Yaru, 2012

Desa	Kategori		
	I	II	III
(1)	(2)	(3)	(4)
Romean	✓	-	-
Rumngeur	✓	-	-
Awear	✓	-	-
Sofyanin	✓	-	-
Walerang	✓	-	-
Adodo Fordata	✓	-	-

Sumber : BPMD Kabupaten Maluku Tenggara Barat

Tabel 2.5. Keberadaan Aparat Pemerintah Desa di Kecamatan Yaru, 2012

Desa	Kepala Desa Definitif	Sekretaris Desa	Badan Perwakilan Desa
(1)	(2)	(3)	(4)
Romean			
Rumngeur			
Awear			
Sofyanin			
Walerang			
Adodo Fordata			

Sumber : Kantor Camat Yaru

Tabel 2.6 Banyaknya Surat Nikah Yang Dikeluarkan Menurut Desa di Kecamatan Yaru, 2009 – 2012

Desa	2009	2010	2011	2012
(1)	(2)	(3)	(4)	(5)
Romean	0	42	33	10
Rumngeur	0	6	4	2
Awear	0	18	0	1
Sofyanin	0	19	0	6
Walerang	0	18	0	0
Adodo Fordata	0	17	1	2
Yaru	0	120	38	50

Sumber :Kantor Kecamatan Yaru

Tabel 2.7 Banyaknya Akta Kelahiran yang Dikeluarkan Menurut Desa di Kecamatan Yaru, 2009 – 20112

Desa	2009	2010	2011	2012
(1)	(2)	(3)	(4)	(5)
Romean	91	9	129	11
Rumngeur	0	1	14	0
Awear	0	0	4	0
Sofyanin	0	2	23	0
Walerang	0	0	46	0
Adodo Fordata	0	0	26	0
Yaru	91	12	241	11

Sumber :Kantor Kecamatan Yaru

3



P E N D U D U K



3. Penduduk

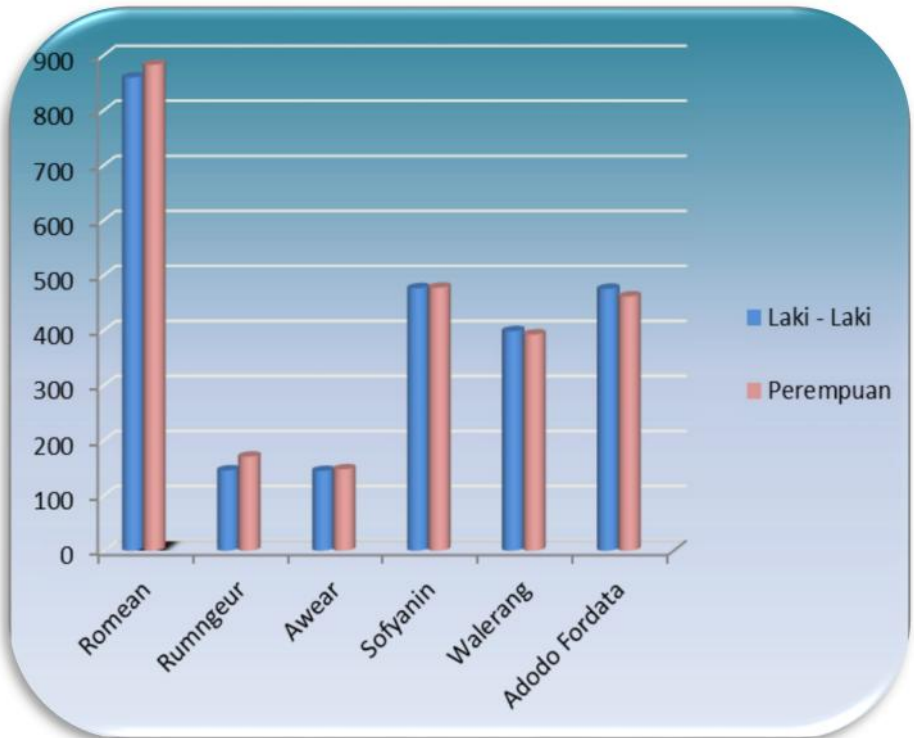
Jumlah penduduk Kecamatan Yaru pada tahun 2011 berdasarkan hasil proyeksi adalah 4.943 jiwa. Sedangkan pada tahun 2012 meningkat menjadi 5.038 jiwa. Jumlah penduduk terbesar berada di desa Romean yakni 1.743 jiwa, sedangkan desa Awear merupakan desa dengan jumlah penduduk paling sedikit yaitu 293 jiwa.

Kepadatan penduduk Kecamatan Yaru mengalami peningkatan yaitu dari 62,2 jiwa/km² pada tahun 2011 menjadi 63,43 jiwa/km² pada tahun 2012. Desa Romean merupakan desa dengan tingkat kepadatan tertinggi yaitu 128,06 jiwa/km², sedangkan Desa Rumngeur merupakan desa dengan tingkat kepadatan terendah yaitu sebesar 17,24 jiwa/km².

Laju pertumbuhan penduduk per desa dalam kurun waktu 2000-2010 menunjukkan bahwa Desa Rumngeur memiliki rata-rata laju pertumbuhan yang tertinggi dibandingkan dengan desa-desa yang lain, yaitu sebesar 2,79% per tahun. Sementara itu, Desa Walerang merupakan satu-satunya desa yang memiliki rata-rata laju pertumbuhan penduduk yang bernilai negatif, yaitu sebesar -0,12% per tahun.

.

Gambar 3. Jumlah Penduduk Menurut Desa di Kecamatan Yaru, 2012



Tabel 3.1 Luas Wilayah, Jumlah Penduduk, dan Kepadatan Penduduk menurut Desa di Kecamatan Yaru, 2012

Desa	Luas Wilayah (km ²)	Jumlah Penduduk (orang)
(1)	(2)	(3)
Romean	13,61	1 743
Rumngeur	18,38	317
Awear	13,59	293
Sofyanin	9,90	955
Walerang	13,43	792
Adodo Fordata	10,51	938
Yaru	79,42	5 038

Lanjutan Tabel 3.1

Desa	Kepadatan Penduduk (jiwa/km ²)
(1)	(4)
Romean	128,06
Rumngeur	17,24
Awear	21,55
Sofyanin	96,46
Walerang	58,97
Adodo Fordata	89,24
Yaru	63,43

Sumber: BPS

Tabel 3.2 Jumlah Penduduk dan Laju Pertumbuhan Penduduk di Kecamatan Yaru, 2000, 2010 dan 2012

Desa	Jumlah Penduduk (orang)		
	2000	2010	2012
(1)	(2)	(3)	(4)
Romean	1 417	1 664	1 743
Rumngeur	230	303	317
Awear	307	280	293
Sofyanin	1 001	912	955
Walerang	768	756	792
Adodo Fordata	1 045	859	938
Yaru	1 305	3 110	5 038

Lanjutan Tabel 3.2

Desa	Laju Pertumbuhan Penduduk Per Tahun (%)
	2000 – 2010
(1)	(5)
Romean	1,62
Rumngeur	2,79
Awear	-0,92
Sofyanin	-0,93
Walerang	-0,16
Adodo Fordata	-1,50
Yaru	0,09

Sumber: BPS

Tabel 3.3 Banyaknya Penduduk Menurut Desa dan Jenis Kelamin di Kecamatan Yaru, 2012

Desa	Penduduk (orang)			Rasio Jenis Kelamin
	Laki - laki	Perempuan	Jumlah	
(1)	(2)	(3)	(4)	(5)
Romean	860	883	1 743	97
Rumngeur	146	171	317	85
Awear	145	148	293	98
Sofyanin	477	478	955	100
Walerang	399	393	777	101
Adodo Fordata	476	462	938	103
Yaru	2 503	2 535	5 038	99

Sumber : BPS

4



S O S I A L



4. Pendidikan

4.1 Pendidikan

Perkembangan jumlah Gedung Sekolah, Ruang Kelas, Murid, dan Guru dari Sekolah Dasar sampai dengan Sekolah Menengah Tingkat Atas dapat digambarkan sebagai berikut :

- ✦ Jumlah Gedung Sekolah Dasar Tahun Ajaran 2011/2012 tercatat sebanyak 8 buah yang digunakan oleh 8 sekolah, Ruang Kelas sebanyak 48 buah dengan 48 kelas, jumlah murid 941 orang dan Guru sebanyak 69 orang.
- ✦ Jumlah Gedung Sekolah Menengah Tingkat Pertama Tahun Ajaran 2011/2012 tercatat sebanyak 3 buah yang digunakan oleh 3 sekolah, Ruang Kelas sebanyak 15 buah dengan 15 kelas, jumlah murid 329 orang dan Guru sebanyak 27 orang.
- ✦ Jumlah Gedung Sekolah Menengah Tingkat Atas Tahun Ajaran 2011/2012 tercatat sebanyak 1 buah yang digunakan oleh 1 sekolah, Ruang Kelas sebanyak 6 buah dengan 6 kelas, jumlah murid 138 orang dan Guru sebanyak 21 orang.

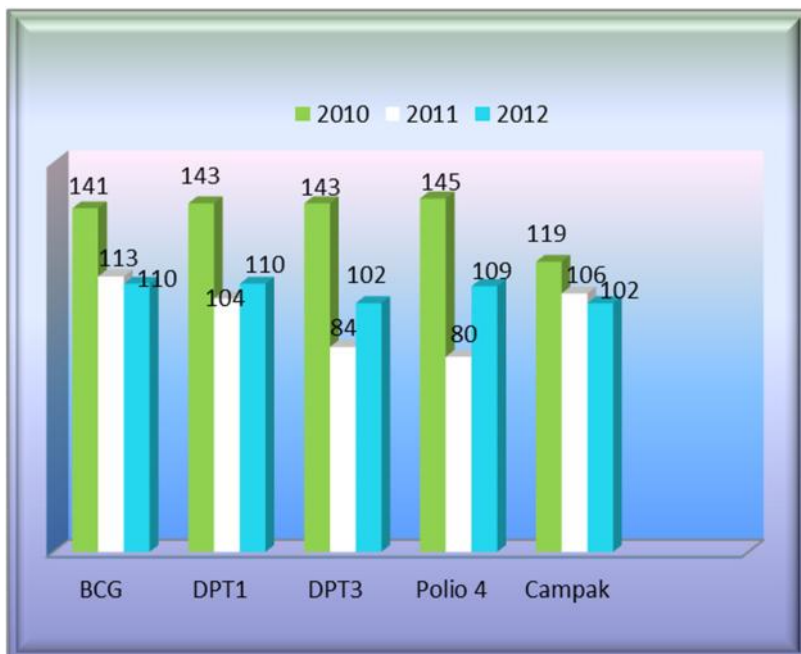
4.2 Kesehatan dan Keluarga Berencana

Pada tahun 2012 terdapat 9 Fasilitas Kesehatan di Kecamatan Yaru, antara lain 1 buah Puskesmas dan 8 buah posyandu. Adapun tenaga kesehatan berjumlah 18 tenaga medis.

4.3 Agama

Keberadaan tempat ibadah di Kecamatan Yaru, yaitu Gereja Protestan sebanyak 5 buah dan Gereja Katolik sebanyak 3 buah.

Gambar 4. Balita Yang Pernah Mendapat Imunisasi Menurut Jenis Imunisasi di Kecamatan Yaru, 2010 - 2012



4.1 Pendidikan

**Banyaknya Gedung Sekolah, Sekolah, Ruang Kelas, Kelas,
Tabel 4.1.1 Murid, Guru, dan Rasio Murid Guru Sekolah Dasar
Menurut Desa di Kecamatan Yaru, 2012**

Desa	Gedung Sekolah	Sekolah	Ruang Kelas	Kelas
(1)	(2)	(3)	(4)	(5)
Romean	2	2	12	12
Rumngeur	1	1	6	6
Awear	1	1	6	6
Sofyanin	1	1	6	6
Walerang	1	1	6	6
Adodo Fordata	2	2	12	12
Yaru	8	8	48	48

Lanjutan Tabel 4.1.1

Desa	Murid			Guru			Rasio Murid Guru
	Laki-laki	Perempuan	Jumlah	Laki-laki	Perempuan	Jumlah	
(1)	(6)	(7)	(8)	(9)	(10)	(11)	(12)
Romean	172	138	310	8	12	20	15,5
Rumngeur	28	36	64	3	9	12	5,33
Awear	27	28	55	4	4	8	6,87
Sofyanin	102	91	193	1	8	9	21,44
Walerang	92	68	160	2	3	5	32
Adodo Fordata	85	74	159	7	8	15	10,6
Yaru	506	435	941	25	44	69	13,63

Sumber: UPTD Kecamatan Yaru

Banyaknya Gedung Sekolah, Sekolah, Ruang Kelas, Kelas, Murid, Guru, dan Rasio Murid Guru Sekolah Dasar Negeri Menurut Desa di Kecamatan Yaru, 2012

Desa	Gedung Sekolah	Sekolah	Ruang Kelas	Kelas
(1)	(2)	(3)	(4)	(5)
Romean	1	1	6	6
Rumngeur	1	1	6	6
Awear	0	0	0	0
Sofyanin	0	0	0	0
Walerang	0	0	0	0
Adodo Fordata	1	1	6	6
Yaru	3	3	18	18

Lanjutan Tabel 4.1.2

Desa	Murid			Guru			Rasio Murid Guru
	Laki-laki	Perempuan	Jumlah	Laki-laki	Perempuan	Jumlah	
(1)	(6)	(7)	(8)	(9)	(10)	(11)	(12)
Romean	57	61	118	4	4	8	14,75
Rumngeur	28	36	64	3	9	11	5,81
Awear	0	0	0	0	0	0	-
Sofyanin	0	0	0	0	0	0	-
Walerang	0	0	0	0	0	0	-
Adodo Fordata	36	25	61	4	4	8	7,62
Yaru	121	122	243	11	17	27	9

Sumber: UPTD Kecamatan Yaru

Banyaknya Gedung Sekolah, Sekolah, Ruang Kelas, Kelas, Murid, Guru, dan Rasio Murid Guru Sekolah Dasar Swasta Menurut Desa di Kecamatan Yaru, 2012

Desa	Gedung Sekolah	Sekolah	Ruang Kelas	Kelas
(1)	(2)	(3)	(4)	(5)
Romean	1	1	6	6
Rumngeur	0	0	0	0
Awear	1	1	6	6
Sofyanin	1	1	6	6
Walerang	1	1	6	6
Adodo Fordata	1	1	6	6
Yaru	5	5	29	29

Lanjutan Tabel 4.1.3

Desa	Murid			Guru			Rasio Murid Guru
	Laki-laki	Perempuan	Jumlah	Laki-laki	Perempuan	Jumlah	
(1)	(6)	(7)	(8)	(9)	(10)	(11)	(12)
Romean	115	77	192	4	8	12	16
Rumngeur	0	0	0	0	0	0	-
Awear	27	28	55	4	4	8	6,87
Sofyanin	102	91	193	1	8	9	21,44
Walerang	92	68	160	2	3	5	32
Adodo Fordata	49	49	98	3	4	7	14
Yaru	385	313	698	14	27	41	17,02

Sumber: UPTD Kecamatan Yaru

Banyaknya Gedung Sekolah, Sekolah, Ruang Kelas, Kelas, Murid, Guru, dan Rasio Murid Guru Sekolah Menengah Pertama Menurut Desa di Kecamatan Yaru, 2012

Desa	Gedung Sekolah	Sekolah	Ruang Kelas	Kelas
(1)	(2)	(3)	(4)	(5)
Romean	1	1	6	6
Rumngeur	0	0	0	0
Awear	0	0	0	0
Sofyanin	1	1	6	6
Walerang	0	0	0	0
Adodo Fordata	1	1	3	3
Yaru	3	3	15	15

Lanjutan Tabel 4.1.4

Desa	Murid			Guru			Rasio Murid Guru
	Laki-laki	Perempuan	Jumlah	Laki-laki	Perempuan	Jumlah	
(1)	(6)	(7)	(8)	(9)	(10)	(11)	(12)
Romean	83	72	155	7	6	13	11,92
Rumngeur	0	0	0	0	0	0	-
Awear	0	0	0	0	0	0	-
Sofyanin	59	67	126	4	5	9	14
Walerang	0	0	0	0	0	0	-
Adodo Fordata	23	25	48	3	2	5	9,6
Yaru	165	164	329	14	13	27	12,18

Sumber: UPTD Kecamatan Yaru

**Banyaknya Gedung Sekolah, Sekolah, Ruang Kelas, Kelas,
Tabel 4.1.5 Murid, Guru, dan Rasio Murid Guru Sekolah Menengah
Pertama Negeri Menurut Desa di Kecamatan Yaru, 2012**

Desa	Gedung Sekolah	Sekolah	Ruang Kelas	Kelas
(1)	(2)	(3)	(4)	(5)
Romean	1	1	6	6
Rumngeur	0	0	0	0
Awear	0	0	0	0
Sofyanin	0	0	0	0
Walerang	0	0	0	0
Adodo Fordata	0	0	0	0
Yaru	1	1	6	6

Lanjutan Tabel 4.1.5

Desa	Murid			Guru			Rasio Murid Guru
	Laki-laki	Perempuan	Jumlah	Laki-laki	Perempuan	Jumlah	
(1)	(6)	(7)	(8)	(9)	(10)	(11)	(12)
Romean	83	72	155	7	6	13	11,92
Rumngeur	0	0	0	0	0	0	-
Awear	0	0	0	0	0	0	-
Sofyanin	0	0	0	0	0	0	-
Walerang	0	0	0	0	0	0	-
Adodo Fordata	0	0	0	0	0	0	-
Yaru	83	72	155	7	6	13	11,92

Sumber: UPTD Kecamatan Yaru

Banyaknya Gedung Sekolah, Sekolah, Ruang Kelas, Kelas, Murid, Guru, dan Rasio Murid Guru Sekolah Menengah Pertama Swasta Menurut Desa di Kecamatan Yaru, 2012

Desa	Gedung Sekolah	Sekolah	Ruang Kelas	Kelas
(1)	(2)	(3)	(4)	(5)
Romean	0	0	0	0
Rumngeur	0	0	0	0
Awear	0	0	0	0
Sofyanin	1	1	6	6
Walerang	0	0	0	0
Adodo Fordata	1	1	3	3
Yaru	2	2	9	9

Lanjutan Tabel 4.1.6

Desa	Murid			Guru			Rasio Murid Guru
	Laki-laki	Perempuan	Jumlah	Laki-laki	Perempuan	Jumlah	
(1)	(6)	(7)	(8)	(9)	(10)	(11)	(12)
Romean	0	0	0	0	0	0	-
Rumngeur	0	0	0	0	0	0	-
Awear	0	0	0	0	0	0	-
Sofyanin	59	67	126	4	5	9	14
Walerang	0	0	0	0	0	0	-
Adodo Fordata	23	25	48	3	2	5	9,6
Yaru	82	92	174	5	7	12	14,5

Sumber: UPTD Kecamatan Yaru

Banyaknya Gedung Sekolah, Sekolah, Ruang Kelas, Kelas, Murid, Guru, dan Rasio Murid Guru Sekolah Menengah Atas Menurut Desa di Kecamatan Yaru, 2012

Desa	Gedung Sekolah	Sekolah	Ruang Kelas	Kelas
(1)	(2)	(3)	(4)	(5)
Romean	1	1	6	6
Rumngeur	0	0	0	0
Awear	0	0	0	0
Sofyanin	0	0	0	0
Walerang	0	0	0	0
Adodo Fordata	0	0	0	0
Yaru	1	1	6	6

Lanjutan Tabel 4.1.7

Desa	Murid			Guru			Rasio Murid Guru
	Laki-laki	Perempuan	Jumlah	Laki-laki	Perempuan	Jumlah	
(1)	(6)	(7)	(8)	(9)	(10)	(11)	(12)
Romean	54	84	138	6	15	21	6,57
Rumngeur	0	0	0	0	0	0	-
Awear	0	0	0	0	0	0	-
Sofyanin	0	0	0	0	0	0	-
Walerang	0	0	0	0	0	0	-
Adodo Fordata	0	0	0	0	0	0	-
Yaru	54	84	138	6	15	21	6,57

Sumber: UPTD Kecamatan Yaru

Banyaknya Gedung Sekolah, Sekolah, Ruang Kelas, Kelas, Murid, Guru, dan Rasio Murid Guru Sekolah Menengah Atas Negeri Menurut Desa di Kecamatan Yaru, 2012

Desa	Gedung Sekolah	Sekolah	Ruang Kelas	Kelas
(1)	(2)	(3)	(4)	(5)
Romean	1	1	6	6
Rumngeur	0	0	0	0
Awear	0	0	0	0
Sofyanin	0	0	0	0
Walerang	0	0	0	0
Adodo Fordata	0	0	0	0
Yaru	1	1	6	6

Lanjutan Tabel 4.1.8

Desa	Murid			Guru			Rasio Murid Guru
	Laki-laki	Perempuan	Jumlah	Laki-laki	Perempuan	Jumlah	
(1)	(6)	(7)	(8)	(9)	(10)	(11)	(12)
Romean	54	84	138	6	15	21	6,57
Rumngeur	0	0	0	0	0	0	-
Awear	0	0	0	0	0	0	-
Sofyanin	0	0	0	0	0	0	-
Walerang	0	0	0	0	0	0	-
Adodo Fordata	0	0	0	0	0	0	-
Yaru	54	84	138	6	15	21	6,57

Sumber: UPTD Kecamatan Yaru

4.2 Kesehatan dan Keluarga Berencana

Tabel 4.2.1 Banyaknya Fasilitas Kesehatan Menurut Desa di Kecamatan Yaru, 2012

Desa	Rumah Sakit	Rumah Bersalin	Puskesmas	Posyandu	Klinik/ Balai Kesehatan	Polindes
(1)	(2)	(3)	(4)	(5)	(6)	(7)
Romean	0	0	1	2	0	0
Rumngeur	0	0	0	1	0	0
Awear	0	0	0	1	0	0
Sofyanin	0	0	0	1	0	0
Walerang	0	0	0	1	0	0
Adodo Fordata	0	0	0	2	0	0
Yaru	0	0	1	8	0	0

Sumber : Puskesmas Kecamatan Yaru

Tabel 4.2.2 Banyaknya Tenaga Kesehatan Menurut Desa di Kecamatan Yaru, 2012

Desa	Tenaga Medis			
	Dokter	Perawat	Bidan	Farmasi
(1)	(2)	(3)	(4)	(5)
Romean	1	0	0	0
Rumngeur	0	1	1	0
Awear	0	0	0	0
Sofyanin	0	0	0	0
Walerang	0	0	1	0
AdodoFordata	0	0	1	0
Yaru	1	1	3	0

Sumber : Puskesmas Kecamatan Yaru

Tabel 4.2.3 Banyaknya Tenaga Kesehatan Menurut Unit Kerja di Kecamatan Yaru, 2012

Unit Kerja	Tenaga Medis			
	Dokter	Perawat	Bidan	Farmasi
(1)	(2)	(3)	(4)	(5)
Rumah Sakit	0	0	0	0
Rumah Bersalin	0	0	0	0
Puskesmas/Pustu	1	3	1	0
Posyandu	0	0	0	0
Klinik/Balai Kesehatan	0	0	0	0
Polindes	0	0	1	0
Instalasi Farmasi	0	0	0	0
Labkesda	0	0	0	0
Dinkes	0	0	0	0
Yaru	1	3	1	0

Lanjutan Tabel 4.2.3

Kecamatan	Tenaga Non medis			
	AhliGizi	Teknisi Medis*)	Sanitasi	Kesehatan Masyarakat
(1)	(6)	(7)	(8)	(9)
Rumah Sakit	0	0	0	0
Rumah Bersalin	0	0	0	0
Puskesmas	0	0	1	2
Posyandu	0	0	0	0
Klinik/Balai Kesehatan	0	0	0	0
Polindes	0	0	0	0
Instalas Farmasi	0	0	0	0
Labkesda	0	0	0	0
Dinkes	0	0	0	0
2012	0	0	1	2

Sumber : Puskesmas Kecamatan Yaru

Tabel 4.2.4 Banyaknya Dokter Spesialis, Dokter Umum, dan Dokter Gigi Menurut Sarana Pelayanan Kesehatan Menurut Unit Kerja di Kecamatan Yaru, 2012

Unit Kerja/Sarana	Dokter Spesialis	Dokter Umum	Dokter Gigi
(1)	(2)	(3)	(4)
Puskesmas	0	1	0
RumahSakit	0	0	0
InstitusiDiknakes/Diklat	0	0	0
SaranaKesehatan Lain	0	0	0
Dinkes	0	0	0
Yaru	0	1	0

Sumber : Puskesmas Kecamatan Yaru

Tabel 4.2.5 Banyaknya Kelahiran Menurut Kecamatan dan Penolong Kelahiran di Kecamatan Yaru, 2010 – 2012

Tahun	Tenaga Kesehatan		Non Tenaga Kesehatan (Dukun)	Jumlah
	Dokter	Bidan		
(1)	(2)	(3)	(4)	(5)
2010	0	138	0	138
2011	0	0	0	0
2012	0	94	0	94

Sumber : Puskesmas Kecamatan Yaru

Tabel 4.2.6 Banyaknya Balita yang Pernah Mendapat Imunisasi Menurut Kecamatan dan Jenis Imunisasi di Kecamatan Yaru, 2010 – 2012

Jenis Imunisasi	2010	2011	2012
(1)	(2)	(3)	(4)
BCG	141	113	110
DPT1	143	104	110
DPT3	143	84	102
Polio 4	145	80	109
Campak	119	106	102
TT2 Ibu Hamil	88	47	56
DT2	77	85	90
TT1	121	57	103

Sumber : Puskesmas Kecamatan Yaru

Tabel 4.2.7 Jumlah Bayi Lahir, Bayi Berat Badan Lahir Rendah (BBLR), BBLR Dirujuk, dan Status Gizi di Kecamatan Yaru, 2010 – 2012

Tahun	Bayi Lahir	BBLR	
		Jumlah	Dirujuk
(1)	(2)	(3)	(4)
2010	138	0	0
2011	0	0	0
2012	94	0	0

Lanjutan Tabel 4.2.7

Tahun	Status Gizi		
	Baik	Kurang	Buruk
(1)	(5)	(6)	(7)
2010	315	12	1
2011	353	10	1
2012	315	11	1

Sumber : Puskesmas Kecamatan Yaru

4.3 Agama

Tabel 4.3.1 Banyaknya Tempat Peribadatan Menurut Desa di Kecamatan Yaru, 2012


Desa	Mesjid	Mushola	Gereja Protestan	Gereja Katolik	Pura	Vihara
(1)	(2)	(3)	(4)	(5)	(6)	(7)
Romean	0	0	2	1	0	0
Rumngeur	0	0	1	0	0	0
Awear	0	0	0	1	0	0
Sofyanin	0	0	0	1	0	0
Walerang	0	0	1	0	0	0
Adodo Fordata	0	0	1	0	0	0
Yaru	0	0	5	3	0	0

Sumber: BPS (PODES 2011)

5



P E R T A N I A N



5. Pertanian

5.1 Tanaman Pangan

Data luas areal, luas panen, produksi dan produktivitas tanaman pangan di Kecamatan Yaru Tahun 2011 yang meliputi padi ladang, jagung, ketela pohon, ketela rambat, kacang tanah, kacang hijau, kacang-kacangan lainnya dan ubi-ubian lainnya. disajikan Pada tabel 5.1.1.

5.2 Hortikultura

Data luas panen, produksi dan produktivitas tanaman sayuran di Kecamatan Yaru Tahun 2011 yang meliputi bawang merah, cabai, kentang, kubis, wortel, petsai, kacang panjang lainnya dan buncis. disajikan pada tabel 5.2.1.

5.3 Perkebunan

Luas areal panen dan produksi tanaman perkebunan di Kecamatan Yaru keadaan Tahun 2011 yang meliputi kelapa, kopi, coklat dan jambu mete di sajikan pada tabel 5.3.1.

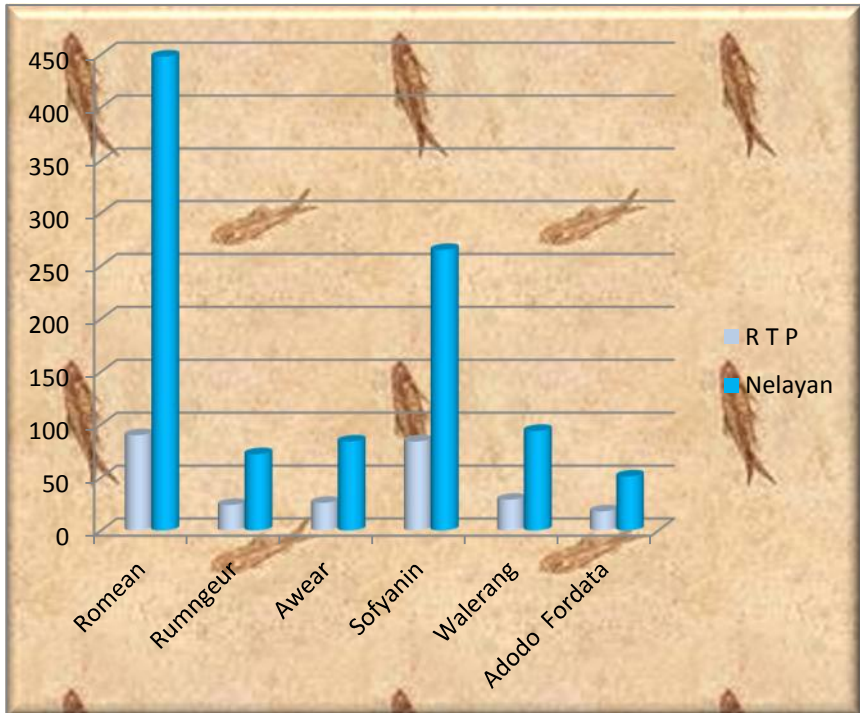
5.4 Peternakan

Data populasi ternak dan unggas serta jumlah produksinya di Kecamatan Yaru keadaan Tahun 2009 – 2011. Di sajikan pada tabel 5.4.1 – tabel 5.4.2.

5.5 Perikanan

Data jumlah alat tangkap, jumlah perahu/kapal, produksi dan nilai perikanan dan produksi dan nilai perikanan di Kecamatan Yaru keadaan tahun 2010 – 2011 disajikan pada tabel 5.5.4 – tabel 5.5.5.

Gambar 5.2 Rumah Tangga Perikanan (RTP) dan Nelayan di Kecamatan Yaru , 2012



5.1 Tanaman Pangan

Tabel 5.1.1 Luas Areal , Luas Panen, Produksi, dan Produktivitas Tanaman Pangan Menurut Jenis di Kecamatan Yaru, 2012

Jenis Tanaman	Luas Tanam (ha)	Luas Panen (ha)	Produksi (ton)	Produktivitas (kuintal/ha)
(1)	(2)	(3)	(4)	(5)
Padi Ladang	55	52	78	15,0
Jagung	40	36	92	25,6
Ketela Pohon	25	23	138	60,0
Ketela Rambat	19	16	122	70,0
Kacang Tanah	16	13	21	16,2
Kacang Hijau	32	29	69	23,8
Kacang-Kacang Lainnya	31	29	23	7,9
Ubi-Ubian Lainnya	48	45	330	73,3

Sumber : Dinas Tanaman Pangan, Hortikultura, dan Peternakan Kabupaten Maluku Tenggara Barat

5.2 Hortikultura

Tabel 5.2.1 Luas Panen, Produksi, dan Produktivitas Tanaman Sayuran Menurut Jenis di Kecamatan Yaru, 2012

Jenis Tanaman	Luas Panen (ha)	Produksi (ton)	Produktivitas (kuintal/ha)
(1)	(2)	(3)	(4)
Bawang Merah	2,00	9,80	0,50
Cabai	0,75	26,00	3,46
Kentang	-	-	-
Kubis	1,00	7,70	0,00
Wortel	-	-	-
Petsai	1,75	23,30	0,00
Kacang Panjang	0,75	3,90	0,00
Buncis	0,30	6,10	0,00

Sumber : Dinas Tanaman Pangan, Hortikultura, dan Peternakan Kabupaten Maluku Tenggara Barat

5.3 Perkebunan

Tabel 5.3.1 Luas tanam dan produksi Tanaman Perkebunan Menurut Kecamatan dan Jenis Tanaman di Kecamatan Yaru, 2012

Jenis Tanaman	Luas (ha)	Produksi (ton)
(1)	(2)	(3)
Kelapa	2 412,4	4 536,70
Coklat	3,0	0,30
Jambu Mete	113,0	54,27

Sumber: Dinas Kehutanan dan Perkebunan Kabupaten Maluku Tenggara Barat

5.4 Peternakan

Tabel 5.4.1 Populasi Ternak di Kecamatan Yaru (ekor), 2010 - 2012

Tahun	Sapi Potong	Kerbau	Kambing	Domba	Babi
(1)	(2)	(3)	(4)	(5)	(6)
2010	-	-	132	-	680
2011	-	-	19	-	680
2012	-	-	27	-	1 372

Sumber: Dinas Tanaman Pangan, Hortikultura, dan Peternakan Kabupaten Maluku Tenggara Barat

Tabel 5.4.2 Populasi Unggas di Kecamatan Yaru (ekor), 2010 – 2012

Tahun	Ayam Kampung	Itik
(1)	(2)	(3)
2010	1 536	14
2011	820	14
2012	1 015	12

Sumber: Dinas Tanaman Pangan, Hortikultura, dan Peternakan Kabupaten Maluku Tenggara Barat

5.5 Perikanan

Tabel 5.5.1 Jumlah Rumah Tangga Perikanan dan Nelayan Menurut Desa di Kecamatan Yaru, 2012

Desa	Rumah Tangga Perikanan	Nelayan
(1)	(2)	(3)
Romean	90	448
Rumngeur	24	72
Awear	26	84
Sofyanin	84	265
Walerang	29	94
Adodo Fordata	18	51
Yaru	271	1 014

Sumber: Dinas Kelautan dan Perikanan Kabupaten Maluku Tenggara Barat

Tabel 5.5.2 Produksi dan Nilai Perikanan Tangkap Menurut Desa di Kecamatan Yaru, 2011 -2012

Desa	Produksi (ton)		Nilai (ribu rupiah)	
	2011	2012	2011	2012
(1)	(2)	(3)	(4)	(5)
Romean	139,24	140,68	1 748 226,00	1 751 406,00
Rumngeur	51,06	51,58	641 016,20	642 182,20
Awear	55,70	56,27	699 290,40	700 562,40
Sofyanin	64,98	65,65	815 838,80	817 322,80
Walerang	78,90	79,72	990 661,40	992 463,40
Adodo Fordata	74,26	75,03	932 387,20	934 387,20
Yaru	464,14	468,94	5 827 420,00	5 838 020,00

Sumber: Dinas Kelautan dan Perikanan Kabupaten Maluku Tenggara Barat

Tabel 5.5.3 Produksi dan Nilai Perikanan Tangkap Menurut Jenis Ikan di Kecamatan Yaru, 2011 -2012

Jenis Ikan	Produksi (ton)		Nilai (ribu rupiah)	
	2011	2012	2011	2012
(1)	(2)	(3)	(4)	(5)
Pelagis Kecil	86,02	87,22	800 320,00	811 420,00
Pelagis Besar	55,21	56,11	837 200,00	854 200,00
Demersal	319,90	322,00	4 133 500,00	4 158 800,00
Lain-lain	3,01	3,61	56 400,00	13 600,00
Yaru	464,14	468,94	5 827 420,00	5 838 020,00

Sumber: Dinas Kelautan dan Perikanan Kabupaten Maluku Tenggara Barat

Tabel 5.5.4 Jumlah Perahu/Kapal Menurut Jenis Ikan di Kecamatan Yaru, 2012

Desa	Perahu Tanpa Motor				Perahu Motor Tempel	Kapal Motor
	Jukung	Kecil	Sedang	Besar		
(1)	(2)	(3)	(4)	(5)	(6)	(7)
Romean	92	34	29	12	30	0
Rumngeur	10	12	21	3	7	0
Awear	8	11	22	4	7	0
Sofyanin	46	53	50	6	26	0
Walerang	24	21	15	5	2	0
Adodo Fordata	11	18	7	5	6	0
Yaru	191	149	144	35	78	0

Sumber : Dinas Kelautan dan Perikanan Kabupaten Maluku Tenggara Barat

Tabel 5.5.5 Jumlah Alat Penangkap Ikan Menurut Jenis Ikan di Kecamatan Yaru, 2012

Desa	Pukat	Jaring Insang	Jaring Angkat	Pancing	Perangkap	Lainnya
(1)	(2)	(3)	(4)	(5)	(6)	(7)
Romean	0	42	3	237	90	222
Rumngeur	0	11	0	56	28	46
Awear	0	18	0	55	16	41
Sofyanin	0	53	0	193	45	129
Walerang	0	26	0	66	24	34
Adodo Fordata	0	21	0	33	10	27
Yaru	0	171	3	640	213	499

Sumber : Dinas Kelautan dan Perikanan Kabupaten Maluku Tenggara Barat

DATA

MENCERDASKAN BANGSA



BPS Kabupaten Maluku Tenggara Barat
Jl. Ir. Soekarno – Saumlaki
Homepage [http: //mtbkab.go.id](http://mtbkab.go.id)
Email : bps8101@bps.go.id