

Przekroj poprzeczny wybrzeża

KmG-134.0



Data wydruku: 2017-06-22

Wydruk z programu umgdy-ab-batch-profiling, będącego pracą dyplomową Alicji Byzdra
Studia podyplomowe "GIS - System Informacji Geograficznej" (edycja 2016/17), Uniwersytet Gdański

Przekroj poprzeczny wybrzeża

KmG-134.1

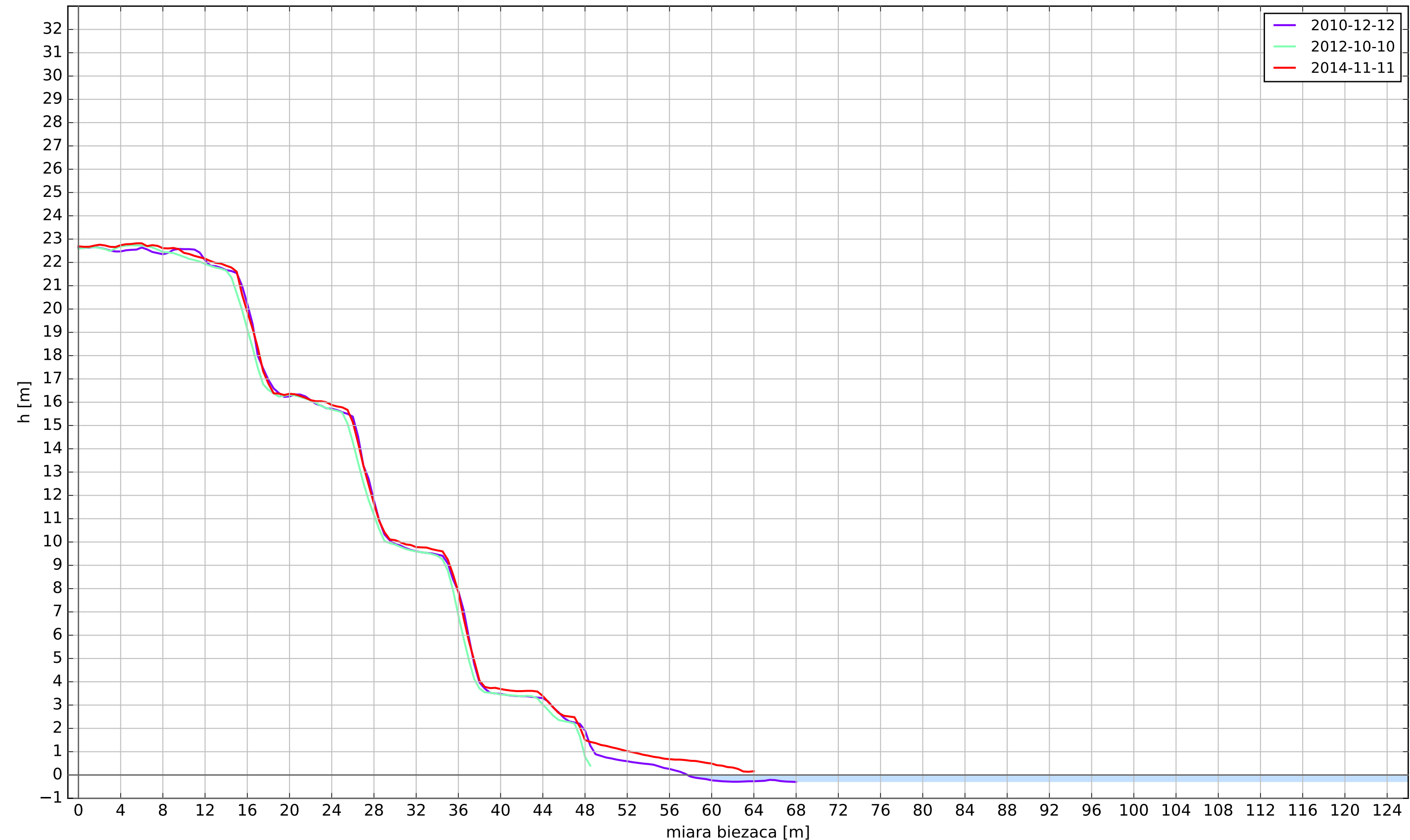


Data wydruku: 2017-06-22

Wydruk z programu umgdy-ab-batch-profiling, będącego pracą dyplomową Alicji Byzdra
Studia podyplomowe "GIS - System Informacji Geograficznej" (edycja 2016/17), Uniwersytet Gdański

Przekroj poprzeczny wybrzeża

KmG-134.2

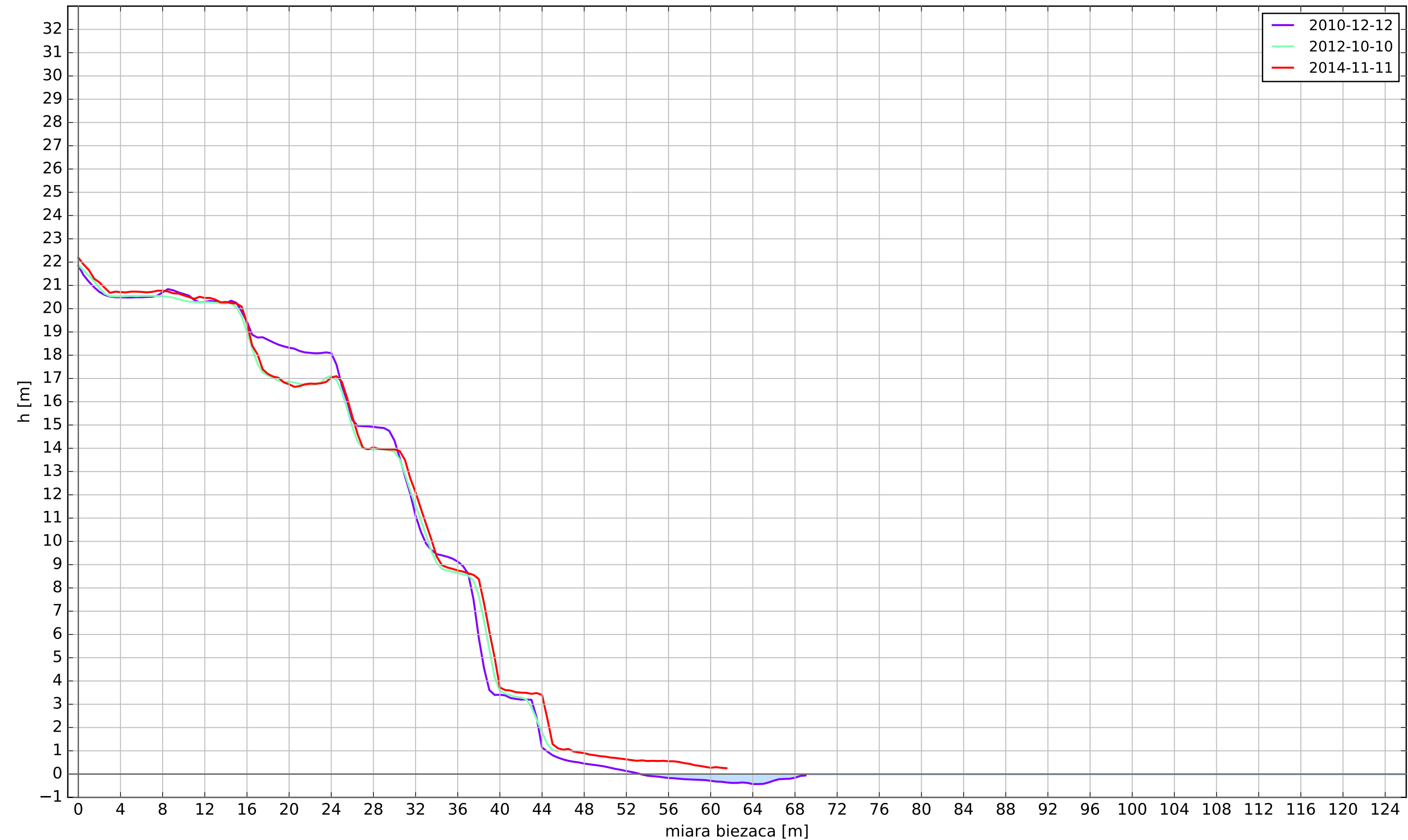


Data wydruku: 2017-06-22

Wydruk z programu umgdy-ab-batch-profiling, będącego pracą dyplomową Alicji Byzdra
Studia podyplomowe "GIS - System Informacji Geograficznej" (edycja 2016/17), Uniwersytet Gdański

Przekroj poprzeczny wybrzeża

KmG-134.3



Data wydruku: 2017-06-22

Wydruk z programu umgdy-ab-batch-profiling, będącego pracą dyplomową Alicji Byzdra
Studia podyplomowe "GIS - System Informacji Geograficznej" (edycja 2016/17), Uniwersytet Gdański

Przekroj poprzeczny wybrzeża

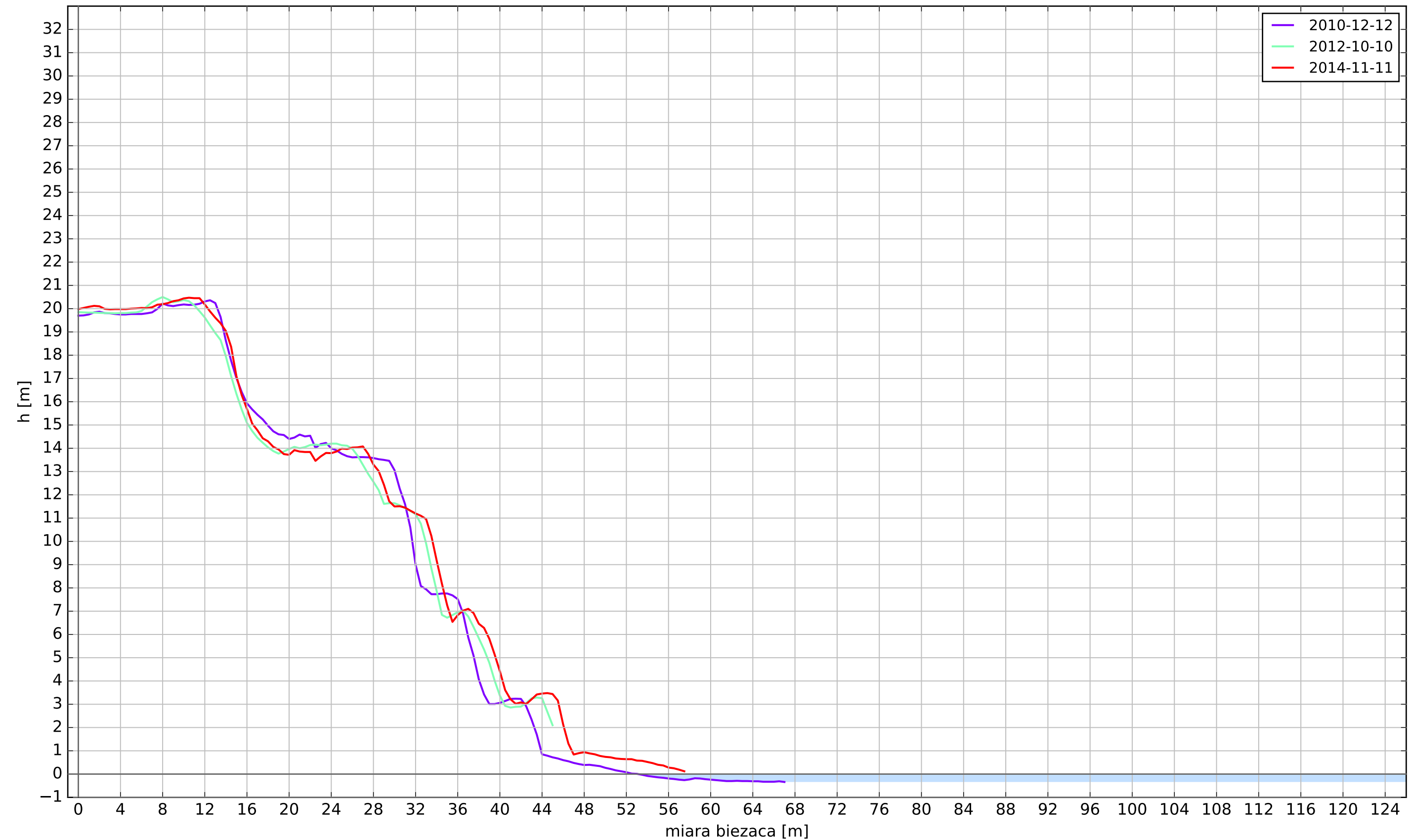
KmG-134.4



Data wydruku: 2017-06-22

Przekroj poprzeczny wybrzeża

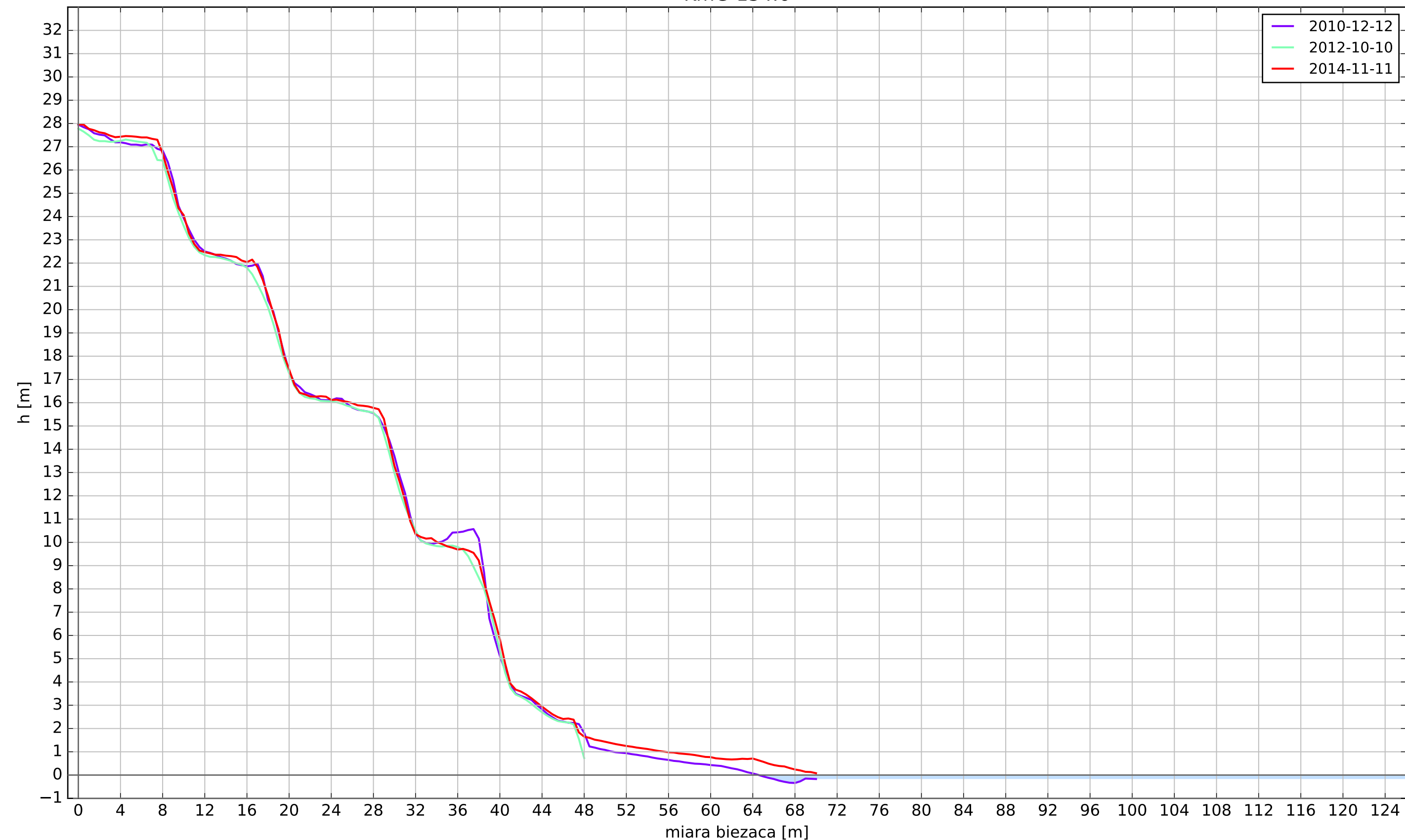
KmG-134.5



Data wydruku: 2017-06-22

Przekroj poprzeczny wybrzeża

KmG-134.6

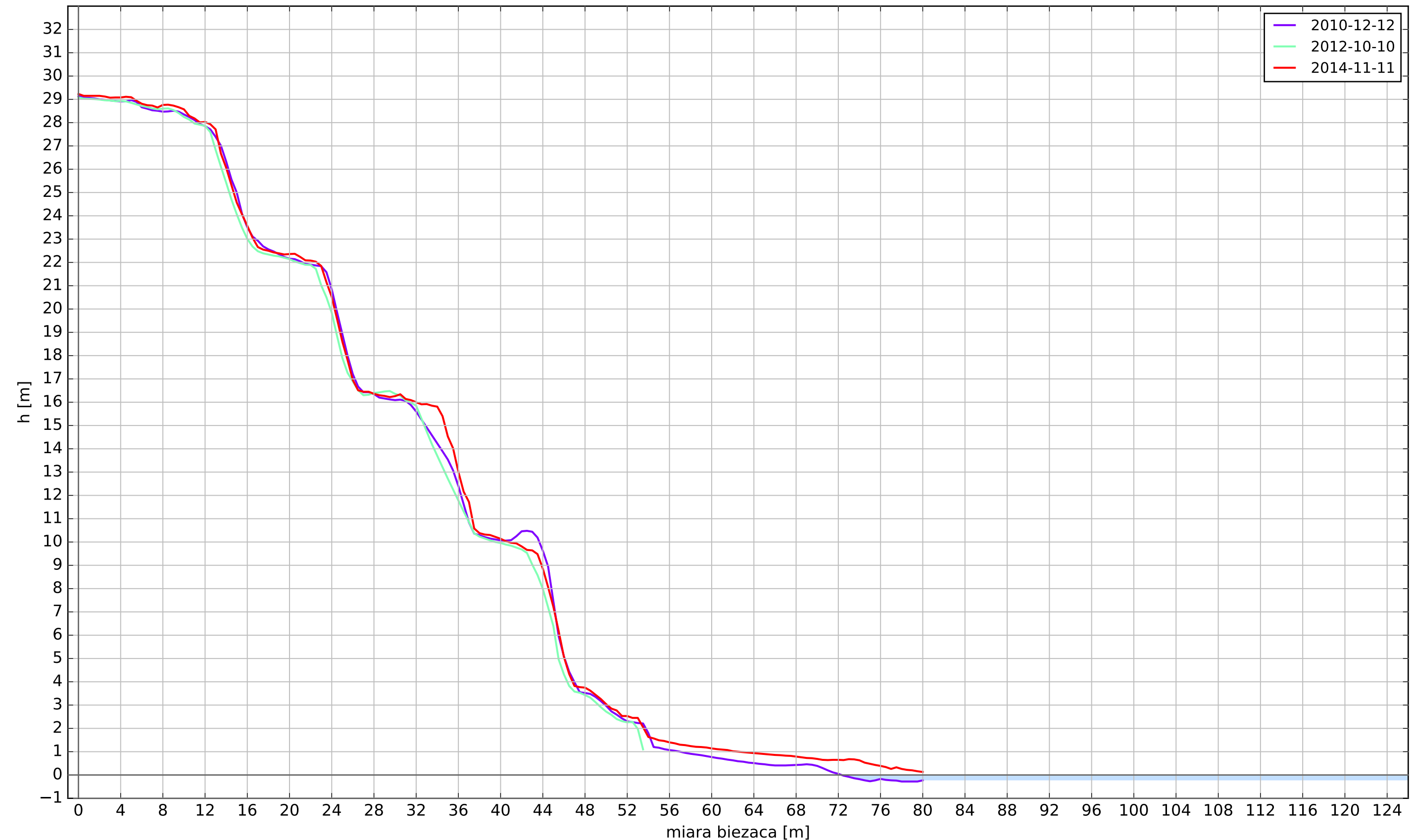


Data wydruku: 2017-06-22

Wydruk z programu umgdy-ab-batch-profiling, będącego pracą dyplomową Alicji Byzdra
Studia podyplomowe "GIS - System Informacji Geograficznej" (edycja 2016/17), Uniwersytet Gdański

Przekrój poprzeczny wybrzeża

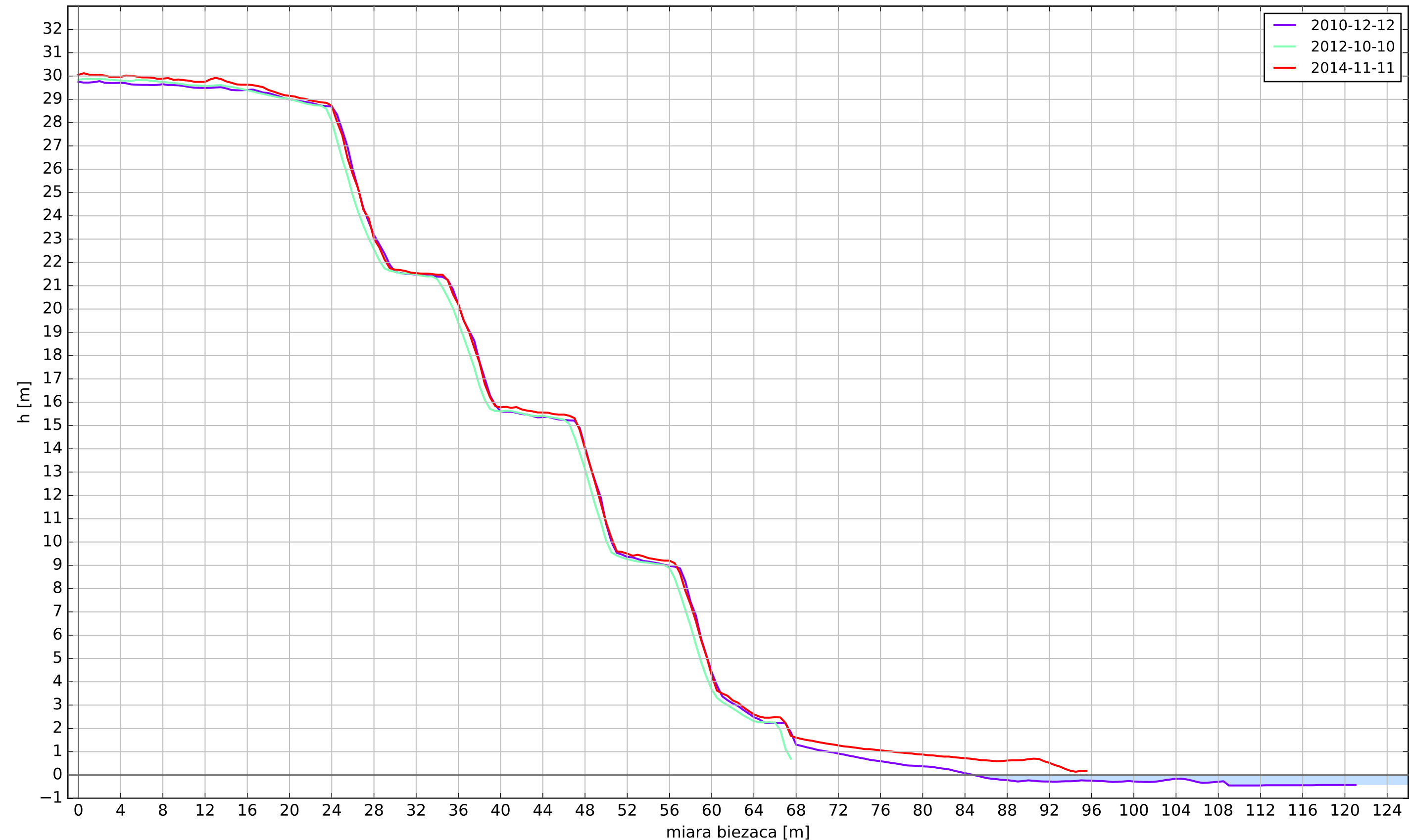
KmG-134.7



Data wydruku: 2017-06-22

Przekroj poprzeczny wybrzeża

KmG-134.8

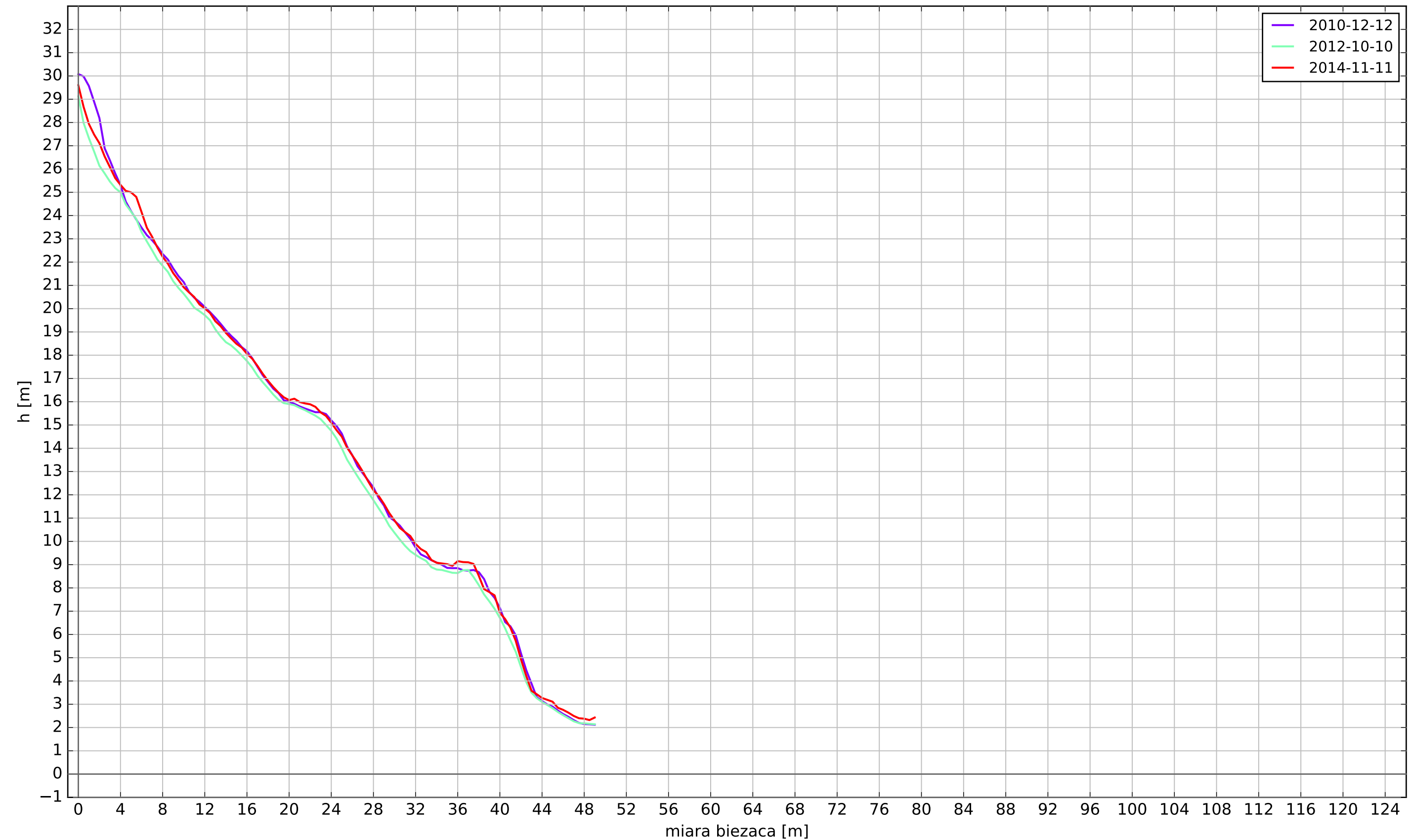


Data wydruku: 2017-06-22

Wydruk z programu umgdy-ab-batch-profiling, będącego pracą dyplomową Alicji Byzdra
Studia podyplomowe "GIS - System Informacji Geograficznej" (edycja 2016/17), Uniwersytet Gdański

Przekroj poprzeczny wybrzeża

KmG-134.9

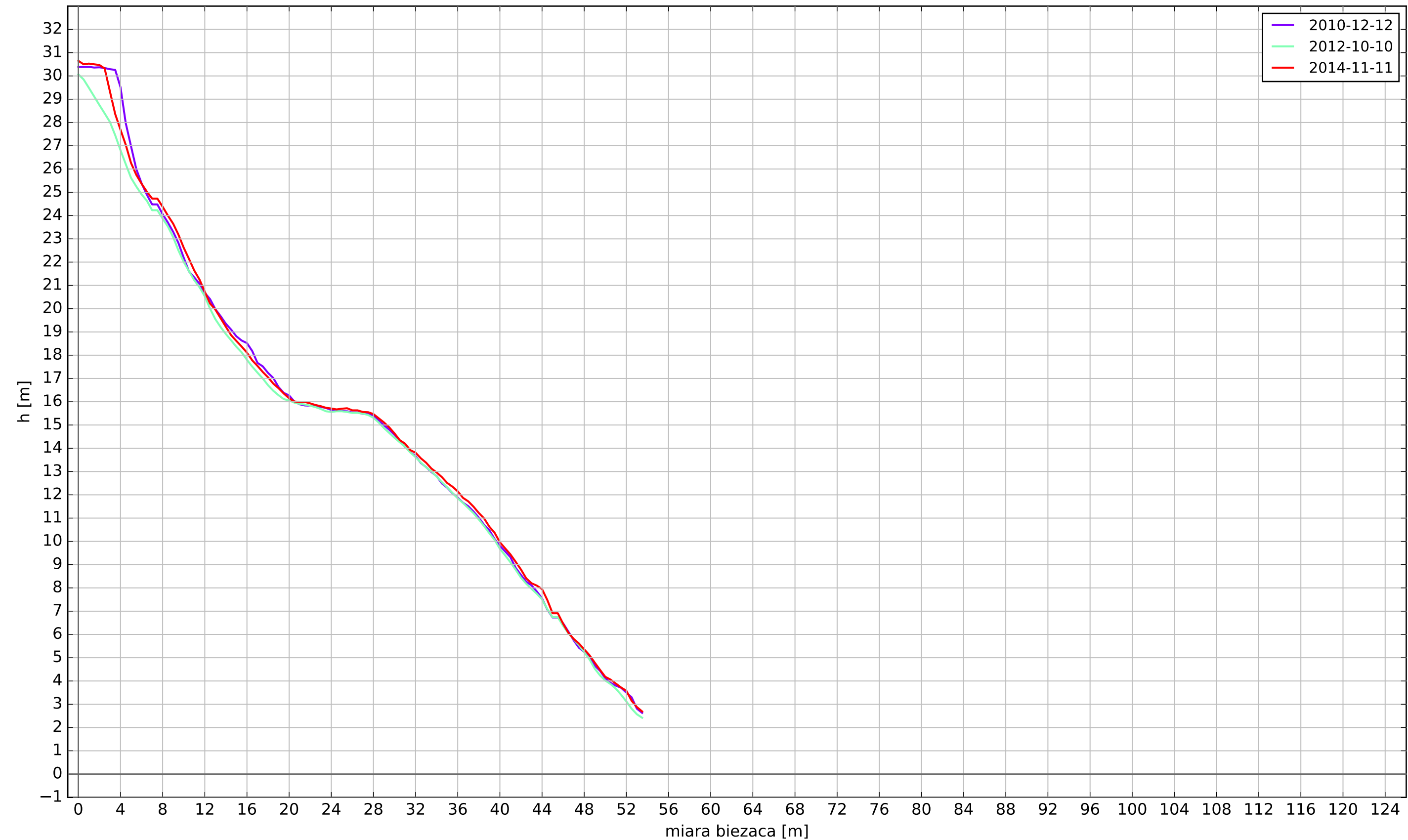


Data wydruku: 2017-06-22

Wydruk z programu umgdy-ab-batch-profiling, będącego pracą dyplomową Alicji Byzdra
Studia podyplomowe "GIS - System Informacji Geograficznej" (edycja 2016/17), Uniwersytet Gdański

Przekroj poprzeczny wybrzeża

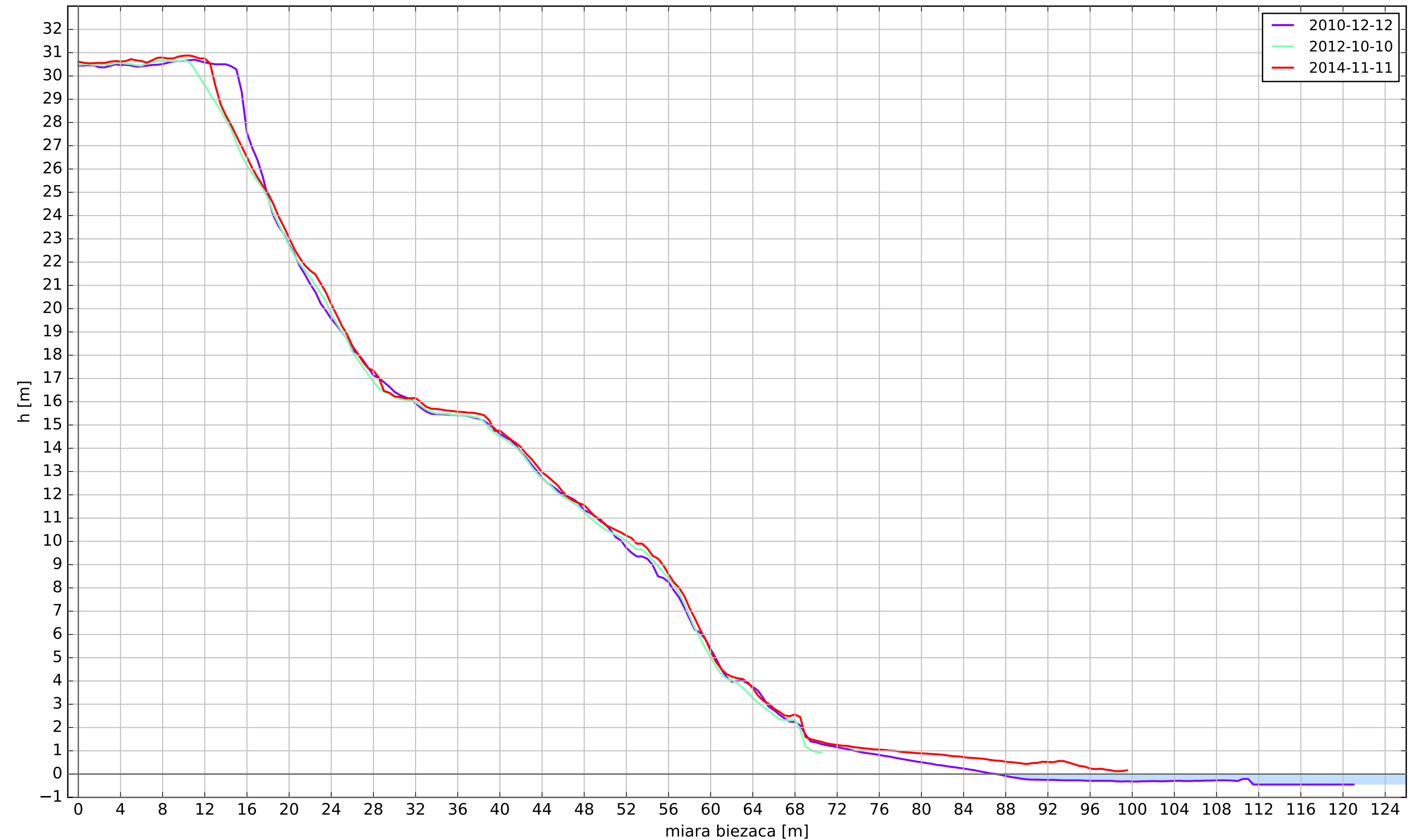
KmG-135.0



Data wydruku: 2017-06-22

Przekroj poprzeczny wybrzeża

KmG-135.1

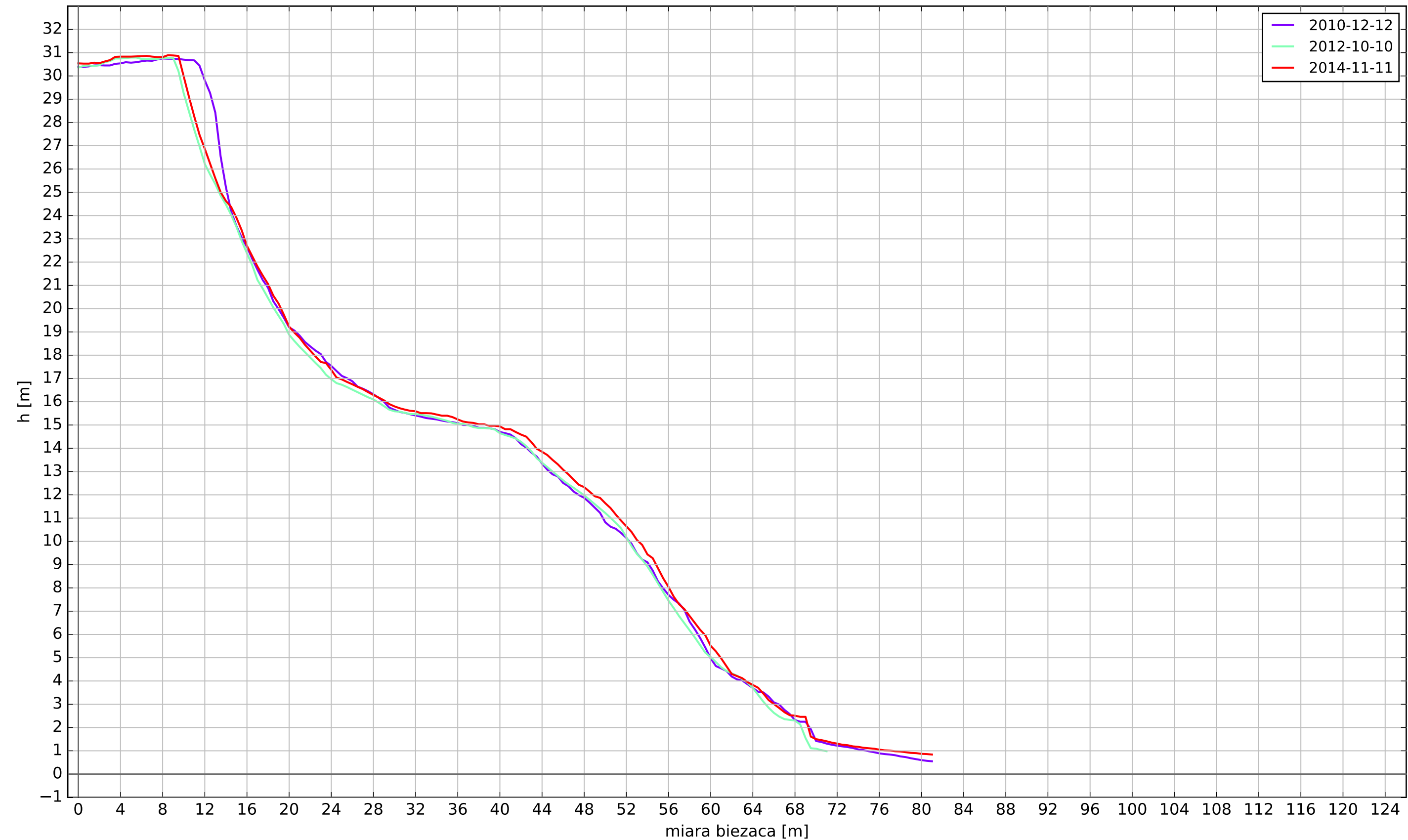


Data wydruku: 2017-06-22

Wydruk z programu umgdy-ab-batch-profiling, będącego pracą dyplomową Alicji Byzdra
Studia podyplomowe "GIS - System Informacji Geograficznej" (edycja 2016/17), Uniwersytet Gdański

Przekroj poprzeczny wybrzeża

KmG-135.2

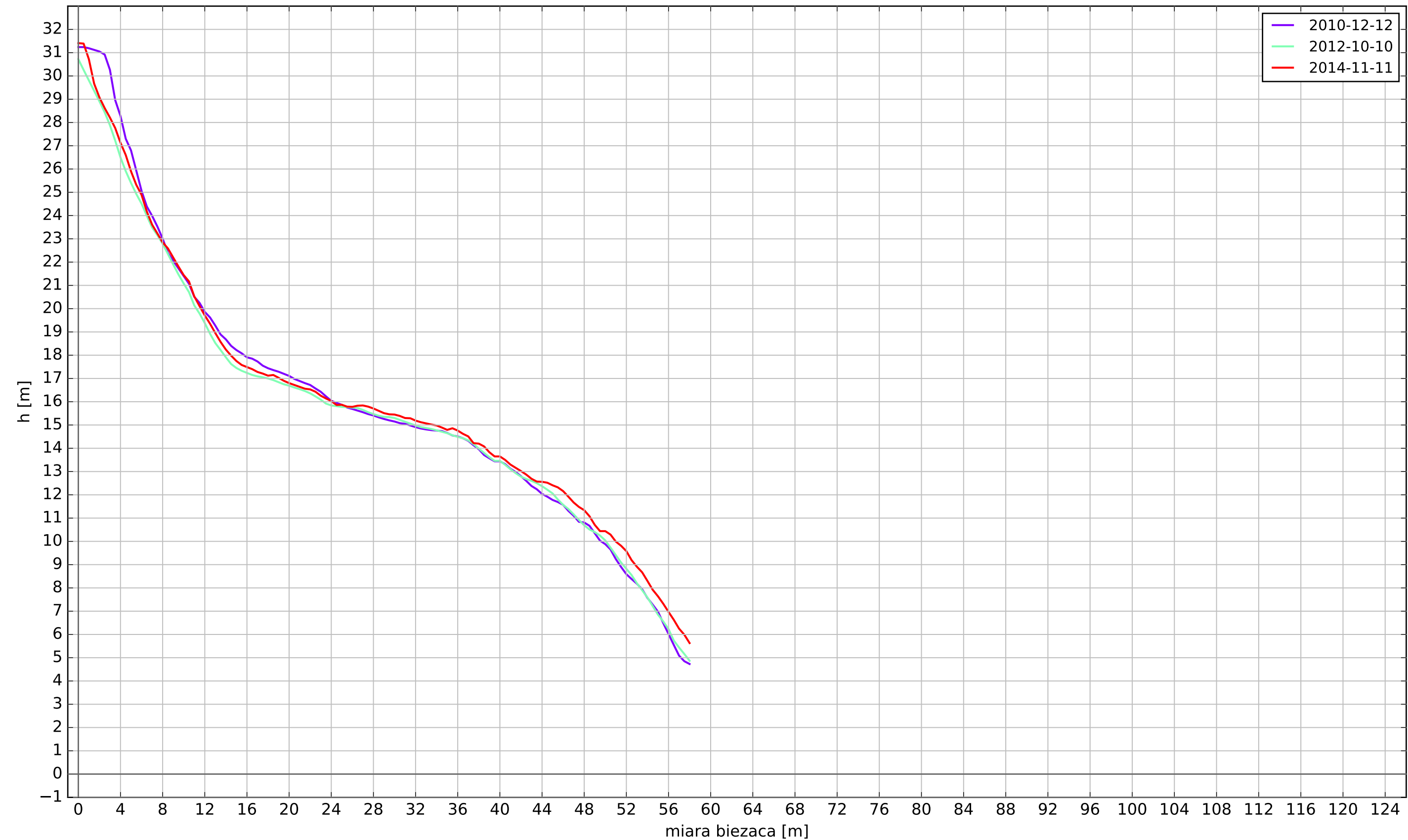


Data wydruku: 2017-06-22

Wydruk z programu umgdy-ab-batch-profiling, będącego pracą dyplomową Alicji Byzdra
Studia podyplomowe "GIS - System Informacji Geograficznej" (edycja 2016/17), Uniwersytet Gdański

Przekroj poprzeczny wybrzeża

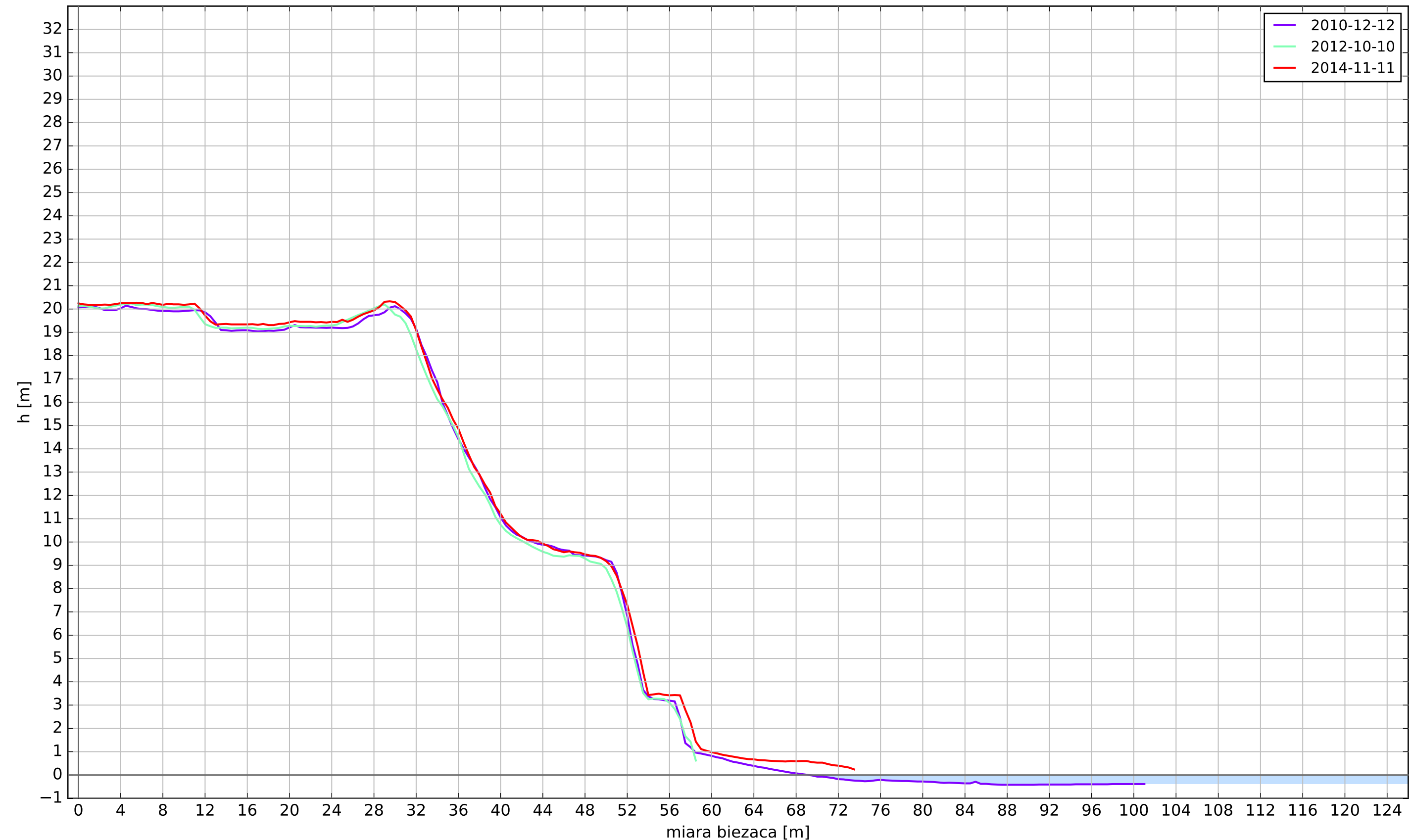
KmG-135.3



Data wydruku: 2017-06-22

Przekroj poprzeczny wybrzeża

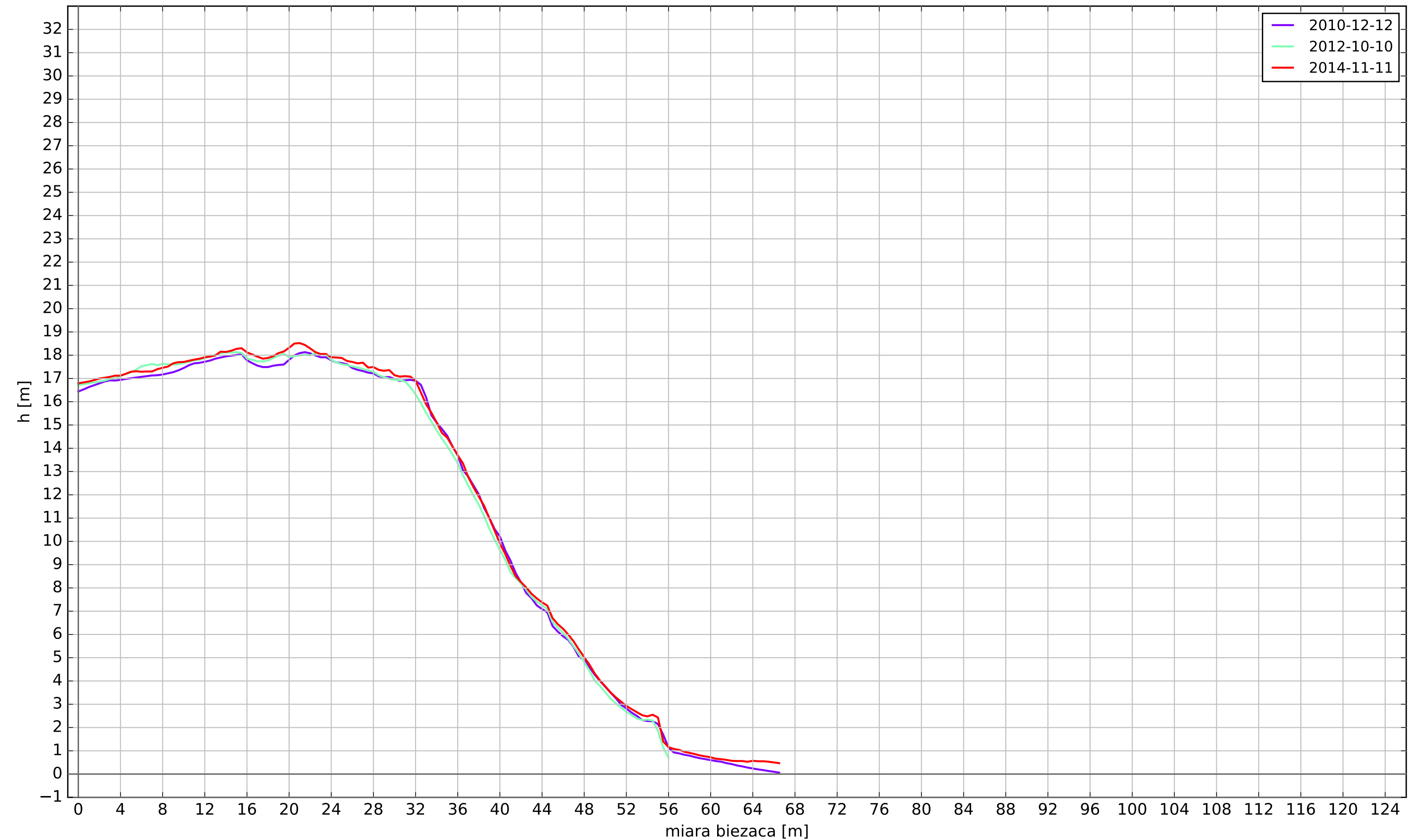
KmG-135.4



Data wydruku: 2017-06-22

Przekroj poprzeczny wybrzeża

KmG-135.5



Data wydruku: 2017-06-22

Przekroj poprzeczny wybrzeża

KmG-135.6



Data wydruku: 2017-06-22

Wydruk z programu umgdy-ab-batch-profiling, będącego pracą dyplomową Alicji Byzdra
Studia podyplomowe "GIS - System Informacji Geograficznej" (edycja 2016/17), Uniwersytet Gdański