

Basemaps

Untenstehend finden sich Basemap 0-8 sowie Basemap C. Basemap B muss man noch scannen (nur ein Scan), Basemap D kann gelöscht werden (sind Datenbankleichen).

Inhalt

Basemaps.....	1
Basemap 0	3
Info	3
Exemplarische Karte	3
Basemap 1	4
Info	4
Exemplarische Karte	4
Basemap 2	5
Info	5
Exemplarische Karte	5
Basemap 3	6
Info	6
Exemplarische Karte	6
Basemap 4	7
Info	7
Exemplarische Karte	7
Basemap 5	8
Info	8
Exemplarische Karte	8
Basemap 6	9
Info	9
Exemplarische Karte	9
Basemap 7	10
Info	10
Exemplarische Karte	10
Basemap 8	11
Info	11
Exemplarische Karte	11

Basemap 0

Info

DAÖ-Grundkarten auf Karton gedruckt für großformatige Transparentkarten

Exemplarische Karte



Basemap 1

Info

Diese Karte im Massstab 1:2000000 trägt den Titel "Bayer.-Österr. Mundartatlas" und besitzt eine (freie) Legende außerhalb des Kartenausschnitts mit

-) Staatsgrenzen,
-) reichsdeutsche Ländergrenzen,
-) landes-od. Regierungsbezirksgrenzen,
-) einem Kilometerstrahl,
-) die alte österreichisch-italienische Grenze vor 1918, Sprachinseln und gemischtsprachiges Gebiet,
-) die Sprachgrenze.

Anmerkung: Der Maßstab befindet sich in/bei der Legende.

Exemplarische Karte



Basemap 2

Info

Diese Karte im Maßstab 1: 2000000 aus dem Nationalsozialismus beinhaltet eine Legende innerhalb des Kartenausschnitts mit

-) den Reichs-oder Staatsgrenzen,
-) der Protektoratsgrenze (gemeint ist das Protektorat Böhmen und Mähren),
-) den Landes-Gau-oder Bezirksgrenzen,
-) die Sprachinseln oder gemischtsprachiges Gebiet,
-) einem Kilometerstrahl.

Anmerkung: der Maßstab befindet sich in/bei der Legende

Exemplarische Karte



Basemap 3

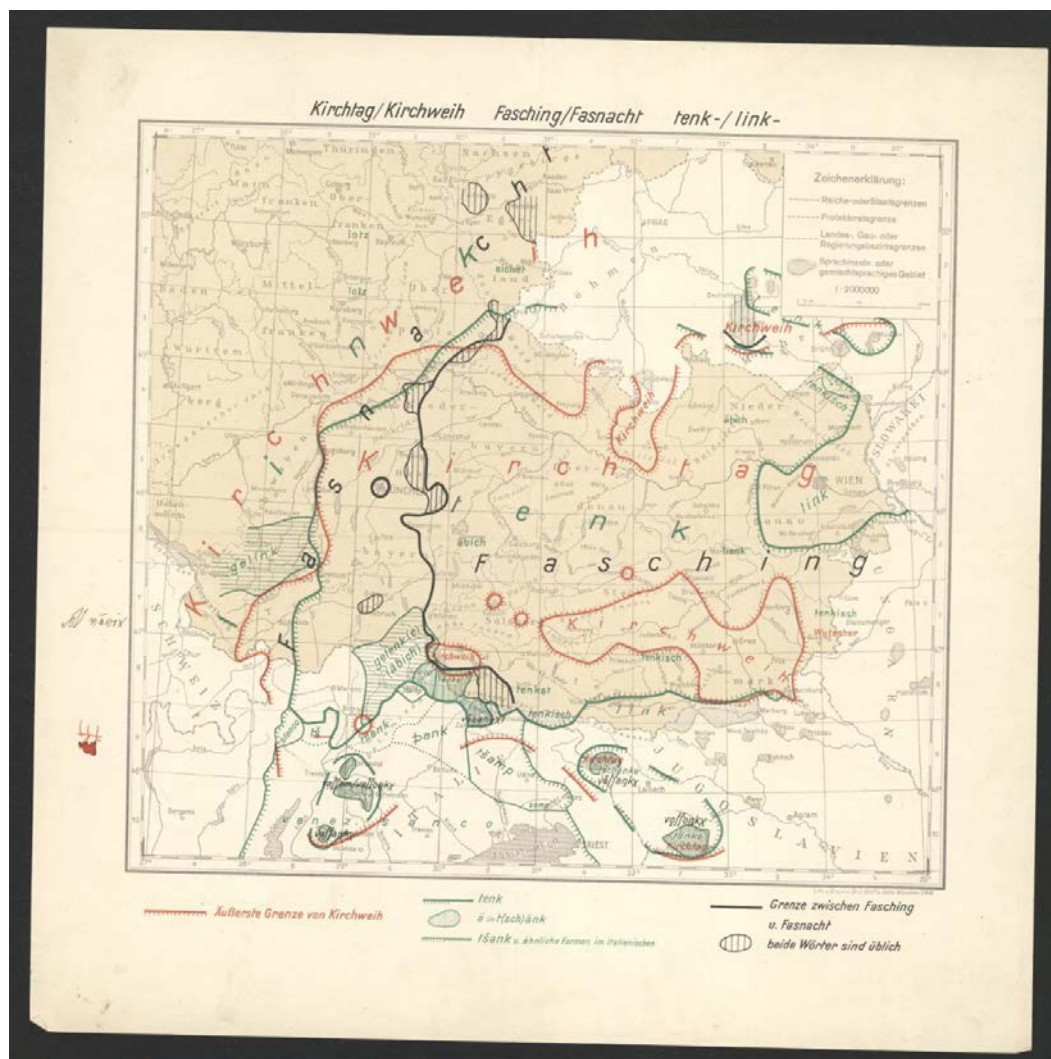
Info

Diese Karte im Massstab 1: 2000000 aus dem NS besitzt eine reduzierte (!) Legende innerhalb des Kartenausschnitts mit

-) den Reichs-oder Staatsgrenzen
-) der Protektoratsgrenze (gemeint ist das Protektorat Böhmen und Mähren)
-) den Landes-, Gau- oder Regierungsbezirksgrenzen
-) den Sprachinseln oder gemischtsprachiges Gebiet
-) einem Kilometerstrahl

Anmerkung: Der Maßstab befindet sich in/bei der Legende

Exemplarische Karte



Basemap 4

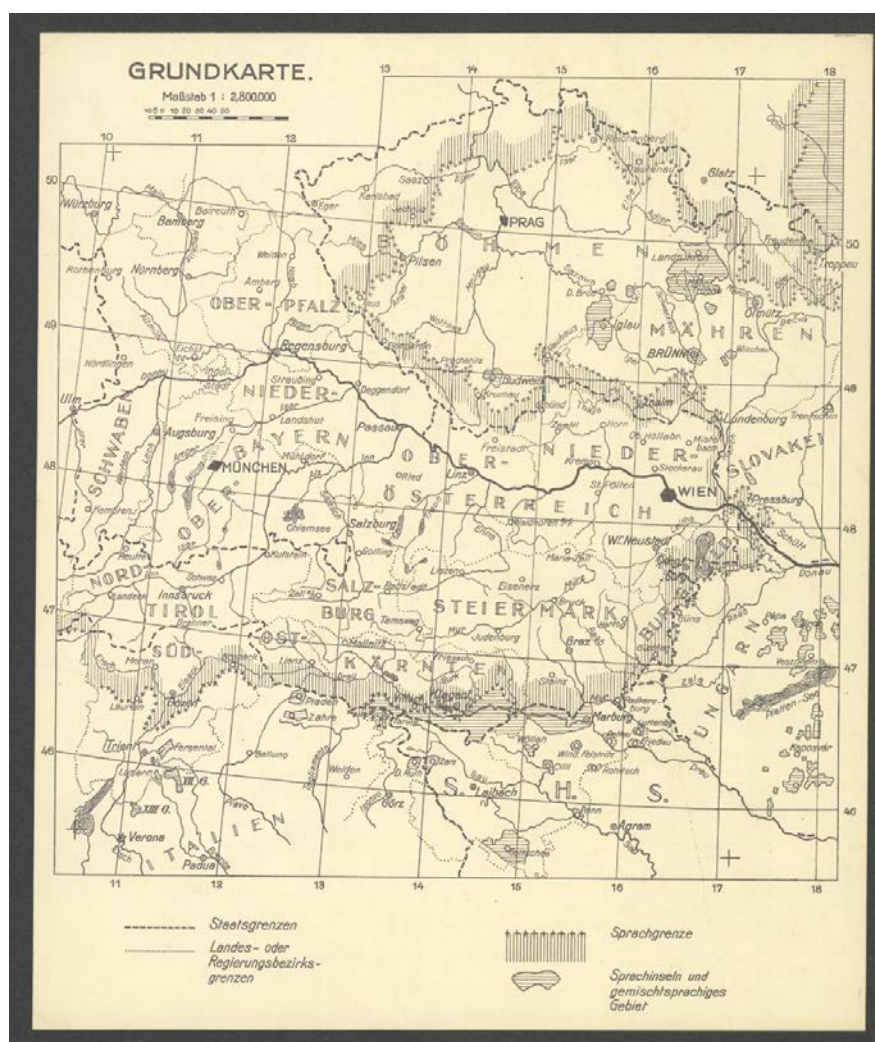
Info

Die Karte ist im Maßstab 1:2.800.000, "Grundkarte" ist explizit als Titelbezeichnung angegeben. Die Legende befindet sich außerhalb des Kartenausschnitts mit

-) den Staatsgrenzen,
-) den Landes- oder Regierungsbezirksgrenzen
-) der Sprachgrenze
-) einem Kilometerstrahl
-) den Sprachinseln und gemischtsprachiges Gebiet.

Anmerkung: Der Maßstab befindet sich unter der Titelbezeichnung.

Exemplarische Karte



Basemap 5

Info

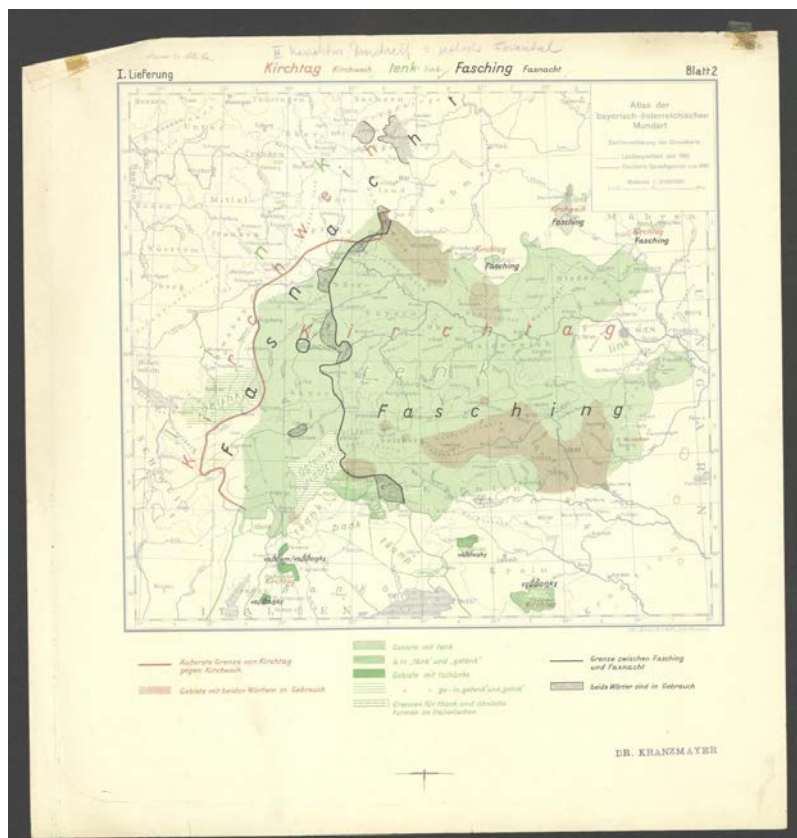
Maßstab 1:2.000.000, "Atlas der bayerisch-österreichischen Mundart" mit "Zeichenerklärung der Grundkarte", also Legende, innerhalb des Kartenauschnitts mit

-) den Landes- und Sprachgrenzen von 1910
-) der Deutschen Sprachgrenze von 1910
-) einem Kilometerstrahl

Anmerkung: Der Maßstab befindet sich in/bei der Legende

[Anmerkung/Frage: Immer schon als Testdrucke mit linguistischen Phänomenen bedruckt?]

Exemplarische Karte



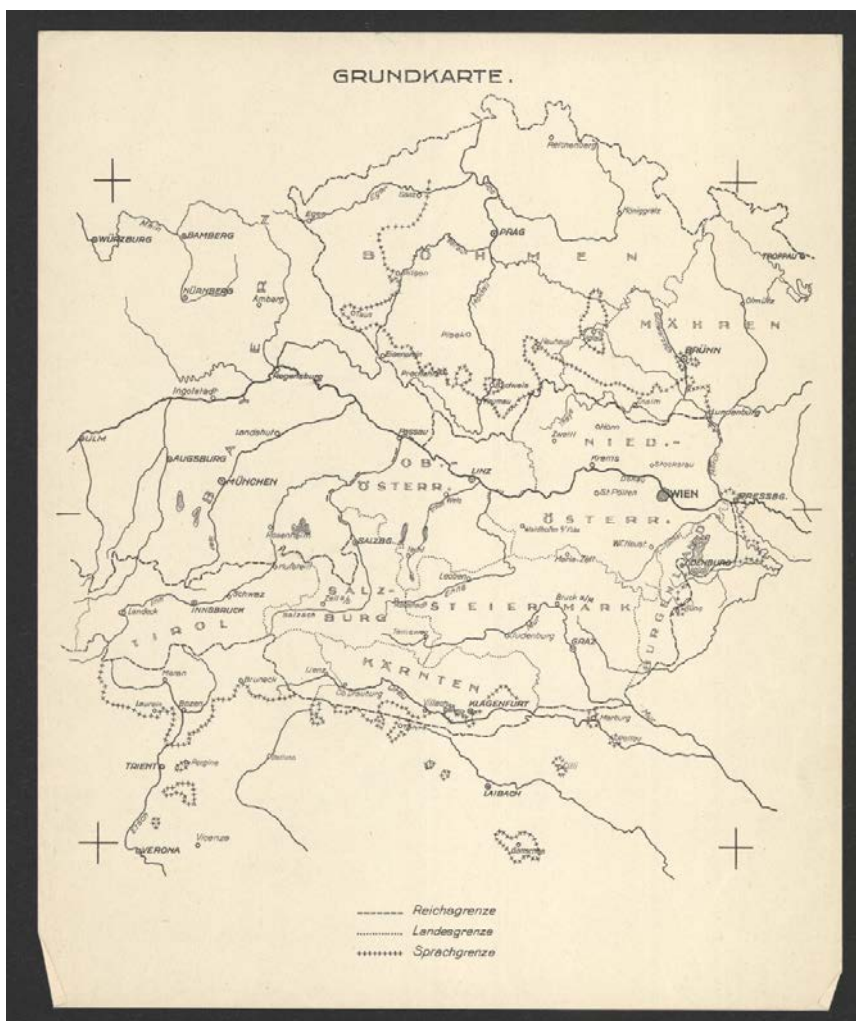
Basemap 6

Info

Kein Maßstab angegeben. "Grundkarte" als Titelbezeichnung angegeben. 4 Kreuze zum Auflegen von Transparentkarten eingezeichnet. Legende außerhalb des Kartenausschnitts mit

-) Reichsgrenze,
-) Landesgrenze,
-) Sprachgrenze

Exemplarische Karte



Basemap 7

Info

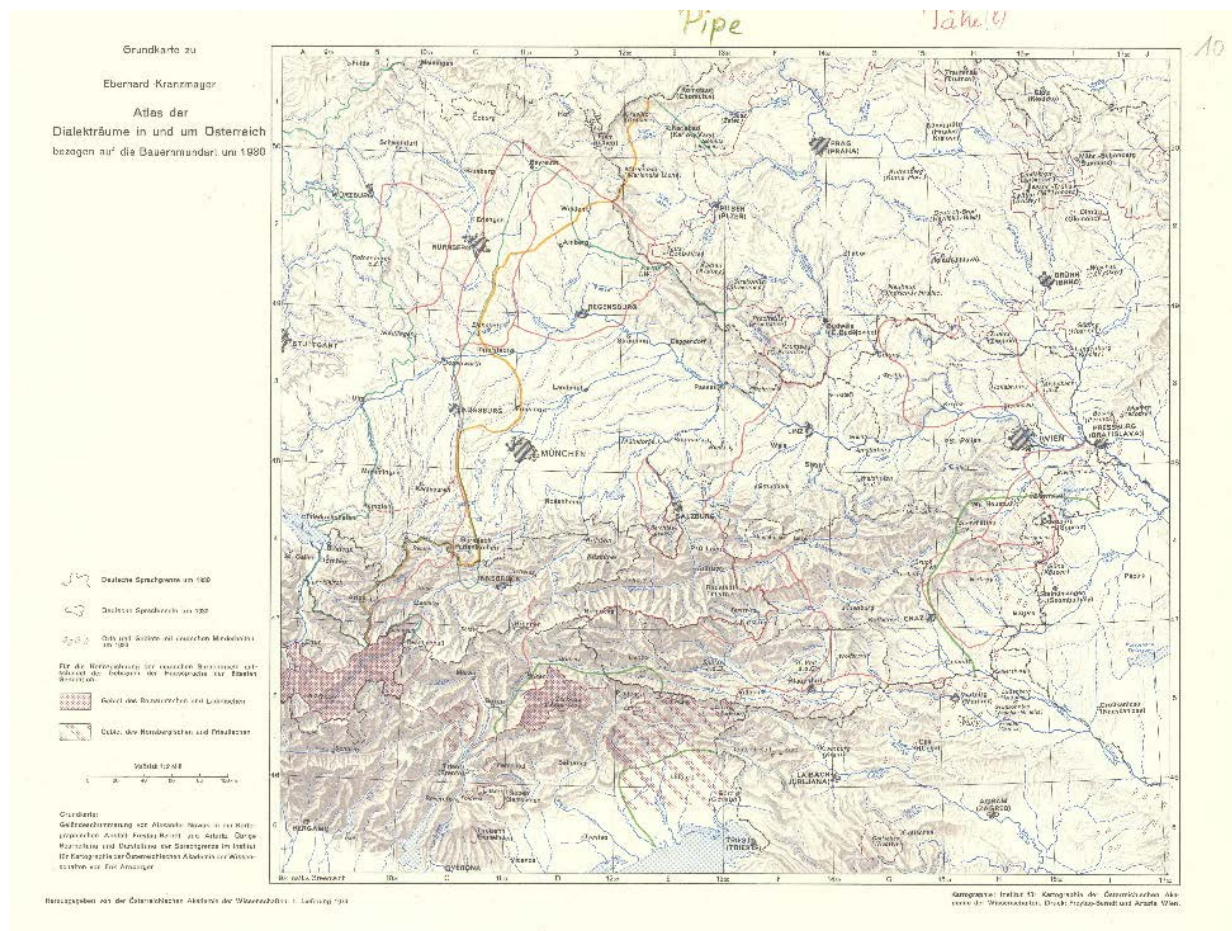
Maßstab 1:2000000, Titel: "Grundkarte zu Eberhard Kranzmayer. Der Atlas der Dialekträume in und um Österreich bezogen auf die Bauernmundart um 1930"

Legende außerhalb des Kartenausschnitts mit

-) der deutschen Sprachgrenze um 1930
-) den deutschen Sprachinseln um 1930
-) den Orten und Gebieten mit deutschen Minderheiten um 1930
-) dem Gebiet der Romauntschen und Ladinischen
-) dem Gebiet der Nonsbergischen und Friaulischen
-) einem Kilometerstrahl

Anmerkung: Maßstab in/bei der Legende

Exemplarische Karte



Basemap 8

Info

Diese Karte im Maßstab 1: 2000000 besitzt eine reduzierte (!) Legende innerhalb des Kartenausschnitts mit

-) den Staatsgrenzen
-) den Landes-, oder Regierungsbezirksgrenzen
-) den Sprachinseln

Anmerkung: Der Maßstab und der Kilometerstrahl befinden sich außerhalb der Legende und des Kartenausschnitts. Die Karte ähnelt stark Basemap 2 und Basemap 3

Exemplarische Karte

