

WEB TEKNOLOJİLERİ PROJE

Konu: Web Teknolojileri Dersinde Öğrenilen Bilgilerle Web Sitesi Yapma

İsim: AHMET FURKAN KASAP

Numara: B211210007

Sınıf: 1.B

Öğretim Görevlisi: Dr. Hüseyin ESKİ

Projenin Linki: <https://b211210007.000webhostapp.com>

Github Linki: <https://github.com/ahmetfkasap/Kisisel-Web-Sitesi>

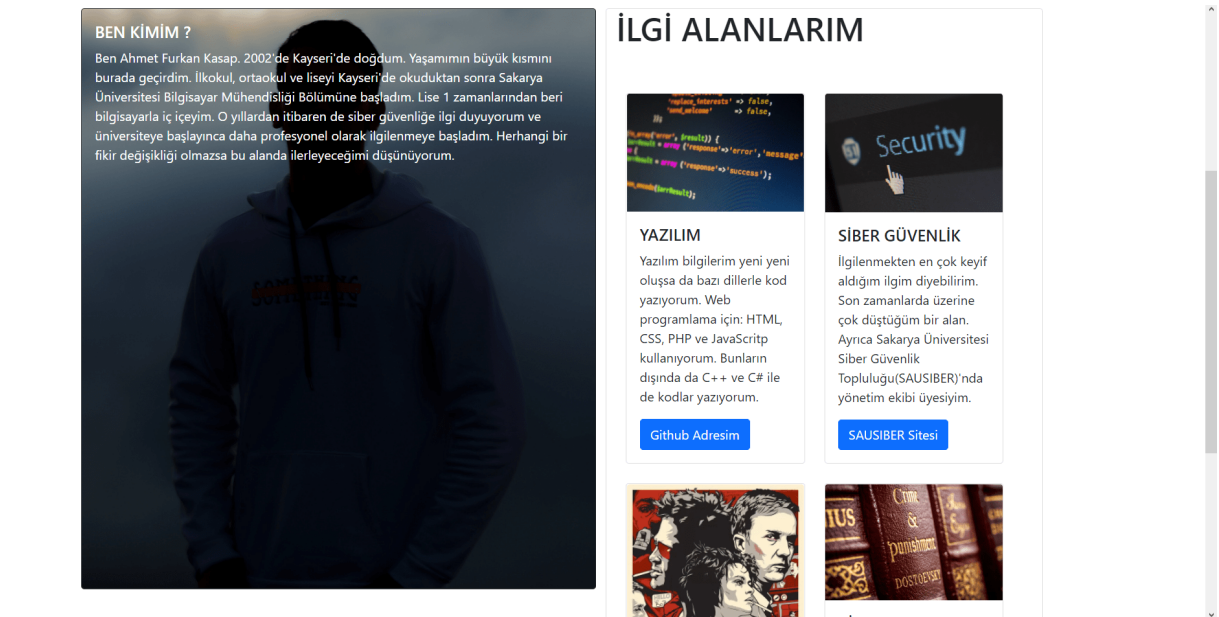
Web sitesinin tasarımında HTML, CSS ve Bootstrap kullanıldı.

Login kontrolü PHP ile yapıldı.




Ana sayfa ve diğer bütün sayfalarda navbar kullandım.

Ana sayfada kendim hakkında kısa bilgiler ve ilgi alanlarımdan bahsettim.



ANA SAYFAÖZGEÇMİŞŞEHİRİMİRASIMIZİLGİLİ ALANLARIMİLETİŞİMGİRİŞ YAP






AHMET FURKAN KASAP

Sakarya Üniversitesi Bilgisayar Mühendisliği 1.Sınıf

Beceriler	Diller
CSS HTML (giriş seviyesi)	Türkçe (Anadil)
C++ (orta seviye)	İngilizce (B1)
C# (orta seviye)	




OKULLARIM



ÖZGEÇMİŞ Sayfasında Kendim Hakkında Bilgiler Verdim.

(Okullarım ve Becerilerim)

ANA SAYFAÖZGEÇMİŞŞEHİRİMİRASIMIZİLGİLİ ALANLARIMİLETİŞİMGİRİŞ YAP



KAYSERİ

Kayseri Şehir Rehberi

M.Ö. 4000 yıllarına kadar uzanan bir tarihe sahip Kayseri, Orta Anadolu'nun en önemli ticaret ve sanayi merkezlerinden biridir. Ticaretin yanında tarım da kentin sosyal ve ekonomik refahı için hayati bir öneme sahiptir. Kayseri son dönemde yapılan yatırımlar ile ülke genelinde mobilya sektörüne yön veren bir merkez haline almıştır.

Gezilebilecek Yerler

Erciyes Dağı, Selçuklu İmparatorluğu döneminden kalma camiler, medreseler, kümbetler, dini mekânlara, hanlara, hamamlara, bedestenlere kentin başlıca tarihi değerleridir. Erciyes Kayak Merkezi Kayseri'deki en önemli turistik mekândır. Erciyes sönmüş bir yanardağ olup 3.916 m yüksekliğindedir ve Orta Anadolu'nun en yüksek dağıdır. Burada kayak yapmanın dışında dağcılık da oldukça gelişmiştir. Erciyes Dağı sahip olduğu platolarla yazın göz alıcı doğal bir güzellikle bürünür. Zengin doğal güzellikleriyle Erciyes doğa turizmi için de elverişli bir yerdir. Rafting için elverişli olan Zamanla Nehri şehrin diğer bir turistik harikasıdır. Trekking ve dağ yürüyüşlerine imkân sağlayan Kayseri, Sultan Sazlığı Kuş Cenneti ile ziyaretçilerine doğayla iç içe, güzel fırsatlar sunar. Elverişli doğa şartlarının yarattığı doğa hayatı, doğa turizminin gelişmesine büyük katkı sağlamaktadır.

Erciyes Dağı

Kayseri'nin simgesi olarak da kabul edilen Erciyes Dağı, İç Anadolu Bölgesi'nin en büyük dağıdır ve Kayseri gezilecek yerler listesinde ilk sıralarda yerini almaktadır. Erciyes Dağı, Kayseri il merkezine 25 kilometre uzaklıktadır. Karlı manzaraları ve ıhtışamlı durumu ile dikkat çeken Erciyes Dağı'nın rakımı ise 3917 metredir.

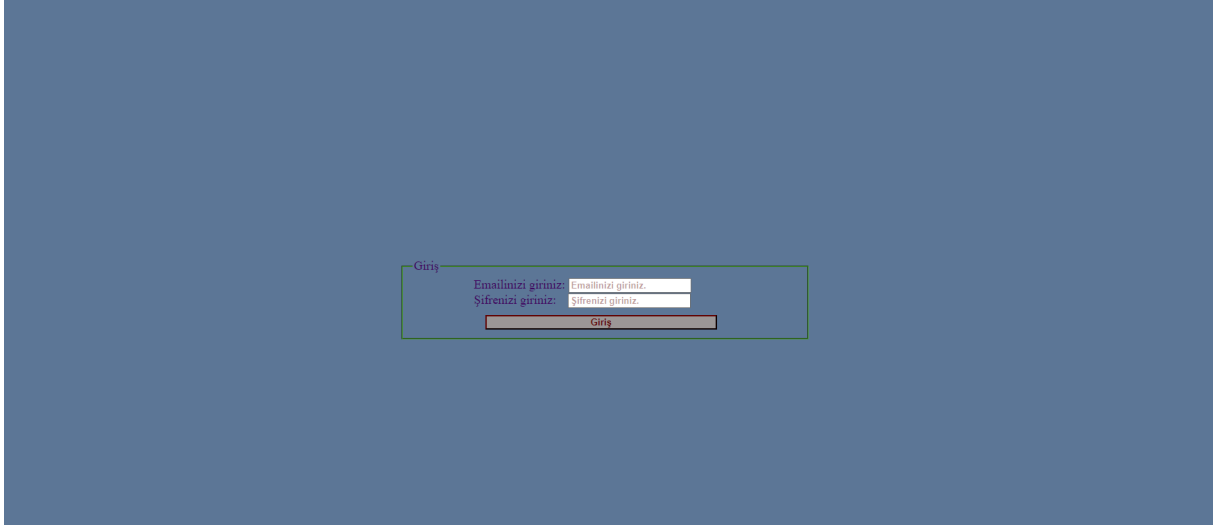
Doğa ve dağ sporları için uygun alanlara ev sahipliği yapan Erciyes Dağı'nda bulunan Erciyes Kayak Merkezi ise Türkiye'nin en çok ziyaret edilen kış sporları merkezi olarak kabul edilmektedir. Erciyes Dağı'nda kayak yaşı ise 30 milyon yıldır. Kayak merkezi sınırlarında sıcaklık ortalaması yaz aylarında 15-20 derece arasında değişmektedir.

Sultan Sazlığı Milli Parkı

Sultan Sazlığı Milli Parkı, Kayseri il merkezine 70 kilometre uzaklıkta yer alır. 2006 yılında milli park haline getirilen Sultan Sazlığı, Kayseri iline bağlı Develi ve Yeşilhisar ilçeleri sınırlarında bulunmaktadır. Doğal güzellikle gezilecek yerler listesine dahil edilmiştir. Bölgenin büyük bir kısmı sazlıklarla kaplıdır. Osmanlı Dönemi'nde Kayseri ilinde görev yapan sultanların avlanmak için burayı tercih etmesi sebebiyle Sultan Sazlığı denilmiştir.

Milli park, Erciyes Dağı manzarasına sahiptir. Bu yüzden fotoğraf tutkunlarının sık ziyaret ettiği bir alandır. Bölgesel olarak Kuş Cenneti olarak da bilinen milli park içerisinde yaklaşık 300 kuş türü ve 428 bitki türü barındırır. Bitki türlerinden 48 tanesi endemiktir.

ŞEHİRİM Sayfasında Kayseri ile İlgili Önemli Mekanlara Yer Verdim.



LOGİN Sayfasında E-mail Ve Şifre girdileri kullanıcıdan bekleniyor.

İstenilen bilgiler girildiği zaman “HOŞGELDİN AHMET FURKAN KASAP” yazdırılıyor.

3sn sonra ise Ana Sayfaya (index.html) yönlendiriliyor.

(e-mail: b211210007@sakarya.edu.tr şifre:b211210007)

(bilgiler login.php ile kontrol ediliyor)



GEVHER NESİBE TIP FAKÜLTESİ

Kayseri'nin Yenice mahallesinde bulunan ve günümüzde Erciyes Üniversitesi Tıp Tarihi Müzesi olarak kullanılan kölliye, Anadolu Selçuklu Hükümdarı I. Gıyâseddin Keyhüsrev tarafından kız kardeşi Gevher Nesibe Sultan adına yaptırılmıştır.



Rivayete göre Gevher Nesibe Sultan, âşık olduğu bir kumandanla evlenmesine hükümdarın izin vermemesi ve bir süre sonra da kumandanın şehid düşmesi üzerine üzüntüsünden vereme yakalanır. Ölüm döşeğinde Gıyâseddin Keyhüsrev ondan özür dileyerek son arzusunu sorar. Gevher Nesibe de kendisi gibi çaresiz hastaları tedavi edebilecek hekimlerin yetişeceği bir medresenin yapılmasını istediğini söyler ve bütün servetini bu iş için bağışlar. Gıyâseddin Keyhüsrev ikinci defa tahta çıktığında kız kardeşinin vasiyetini yerine getirmek üzere, sonradan kendi adıyla anılan medreseyi (Gıyâsiyye), arkasından da dârüşşifâyı (şifâiyye) yaptırır ve inşaat iki yılda tamamlanır. Gevher Nesibe Sultan da medresenin içindeki türbesine gömülür. Birbirine bittişik olan iki bina, bu konumlarından dolayı halk arasında 'Çifte Medrese veya kız Medreseler' adıyla da anılmaktadır. Dârüşşifâ'nın taçkapısında yer alan kitâbeye göre inşâ tarihi 602'dir (1205-1206).

Copyright & copy: Tüm Hakları Saklıdır | Ahmet Furkan Kasap 2022

MİRASIMIZ sayfasında Kayseri’de bulunan Gevher Nesibe Tıp Fakültesi’nden bahsettim

İlgili Youtube Videosu ekledim.