

Районы и поселения Москвы

Материал из Википедии — свободной энциклопедии

В данном списке представлены статистические данные по площади территории, численности населения и плотности населения 125 районов и 21 поселения Москвы и соответствующих им внутригородских муниципальных образований — 125 муниципальных округов, 19 поселений и 2 городских округа (с 2012 года^[1]).

В качестве источника использованы материалы территориального органа Федеральной службы государственной статистики по г. Москве. Сводные показатели по муниципальным образованиям даны на 1 января 2010 года, численность населения — на 2023 год.

Содержание

Список районов и поселений и соответствующих им муниципальных образований























Рекорды
















































См. также


























Примечания




























Источники

Список районов и поселений и соответствующих им муниципальных образований



















№	Флаг	Герб	Название района ^[2] /поселения ^{[3][4]}	Название соответствующего внутригородского образования: муниципального округа / поселения / городского округа ^[5]	Административный округ	Площадь, ^{[6][7]} км²	Население 2023 ^[8] , чел.	Плотность населения 2023, чел. / км²	Площадь жилого фонда (01.01. 2010) ^[9] , тыс. м²	Жилплощадь на человека (01.01. 2010), м²/чел.
1			Академический	Академический	ЮЗАО	5,83	<div><div></div>↓113 198</div>	19416.47	2467,0	22,7
2			Алексеевский	Алексеевский	СВАО	5,29	<div><div></div>↗78 502</div>	14839.7	1607,9	20,5
3			Алтуфьевский	Алтуфьевский	СВАО	3,25	<div><div></div>↗55 753</div>	17154.77	839,3	15,5
4			Арбат	Арбат	ЦАО	2,11	<div><div></div>↗35 962</div>	17043.6	731,0	26,0
5			Аэропорт	Аэропорт	САО	4,58	<div><div></div>↗81 964</div>	17896.07	1939,7	25,9
6			Бабушкинский	Бабушкинский	СВАО	5,07	<div><div></div>↗68 075</div>	13427.02	1586,3	18,5
7			Басманный	Басманный	ЦАО	8,37	<div><div></div>↗109 051</div>	13028.79	1991,8	18,4
8			Беговой	Беговой	САО	5,56	<div><div></div>↗42 729</div>	7685.07	791,1	18,8
9			Бескудниковский	Бескудниковский	САО	3,30	<div><div></div>↘78 556</div>	23804.85	1391,7	18,4
10			Бибирево	Бибирево	СВАО	6,45	<div><div></div>↘159 344</div>	24704.5	2521,8	15,8
11			Бирюлёво Восточное	Бирюлёво Восточное	ЮАО	14,77	<div><div></div>↗157 292</div>	10649.42	2122,2	14,7

12			Бирюлёво Западное	Бирюлёво Западное	ЮАО	8,51	↗86 038	10110.22	1183,2	13,2
13			Богородское	Богородское	BAO	10,24	↘108 657	10611.04	1744,1	16,9
14			Братеево	Братеево	ЮАО	7,63	↘102 572	13443.25	1585,4	15,5
15			Бутырский	Бутырский	СВАО	5,04	↗72 472	14379.37	1236,2	18,3
16			Вешняки	Вешняки	BAO	10,72	↗119 927	11187.22	1976,8	16,2
17			Внуково	Внуково	ЗАО	17,42	↘26 182	1502.99	416,6	17,8
18			Войковский	Войковский	CAO	6,61	↗72 033	10897.58	1531,0	23,1
19			Восточное Дегунино	Восточное Дегунино	CAO	3,77	↗101 601	26949.87	1592,5	16,7
20			Восточное Измайлово	Восточное Измайлово	BAO	3,85	↘73 929	19202.34	706,6	9,5
21			Восточный	Восточный	BAO	3,14	↗12 906	4110.19	227,5	18,4
22			Выхино-Жулебино	Выхино-Жулебино	ЮВАО	14,97	↗241 783	16151.17	3704,7	17,1
23			Гагаринский	Гагаринский	ЮЗАО	5,50	↘80 987	14724.91	2095,3	26,7
24			Головинский	Головинский	CAO	8,93	↗104 554	11708.17	1806,4	17,6
25			Гольяново	Гольяново	BAO	14,99	↘165 243	11023.55	3024,1	19,1
26			Даниловский	Даниловский	ЮАО	12,60	↗105 140	8344.44	2847,4	31,7
27			Дмитровский	Дмитровский	CAO	7,29	↗103 271	14166.12	1364,5	15,5
28			Донской	Донской	ЮАО	5,73	↘51 967	9069.28	1094,0	23,0
29			Дорогомилово	Дорогомилово	ЗАО	7,95	↘76 926	9676.23	1906,2	28,0
30			Замоскворечье	Замоскворечье	ЦАО	4,32	↘54 521	12620.6	1072,3	19,2
31			Западное Дегунино	Западное Дегунино	CAO	7,53	↗85 514	11356.44	1385,1	17,5
32			Зюзино	Зюзино	ЮЗАО	5,45	↗124 527	22848.99	2132,3	17,5
33			Зябликово	Зябликово	ЮАО	4,38	↘133 651	30513.93	1879,2	14,5
34			Ивановское	Ивановское	BAO	10,19	↘125 042	12271.05	2075,0	16,2
35			Измайлово	Измайлово	BAO	15,24	↗107 953	7083.53	2055,9	19,7

36			<u>Капотня</u>	Капотня	<u>ЮВАО</u>	8,06	↘32 717	4059.18	408,5	13,8
37			<u>Коньково</u>	Коньково	<u>ЮЗАО</u>	7,18	↗151 790	21140.67	3098,8	20,4
38			<u>Коптево</u>	Коптево	<u>САО</u>	5,38	↗102 809	19109.48	2449,8	25,0
39			<u>Косино-Ухтомский</u>	Косино-Ухтомский	<u>ВАО</u>	15,05	↗89 113	5921.13	1336,0	18,3
40			<u>Котловка</u>	Котловка	<u>ЮЗАО</u>	3,94	↗64 976	16491.37	1104,1	17,0
41			<u>Красносельский</u>	Красносельский	<u>ЦАО</u>	4,96	↘45 691	9211.9	871,2	18,3
42			<u>Крылатское</u>	Крылатское	<u>ЗАО</u>	12,04	↘82 923	6887.29	1850,5	22,4
43			<u>Крюково</u>	Крюково	<u>ЗелАО</u>	10,49	↗108 426	10336.13	1799,0	21,0
44			<u>Кузьминки</u>	Кузьминки	<u>ЮВАО</u>	8,15	↘140 670	17260.12	2312,7	16,1
45			<u>Кунцево</u>	Кунцево	<u>ЗАО</u>	16,56	↗153 316	9258.21	2587,4	17,6
46			<u>Куркино</u>	Куркино	<u>СЗАО</u>	7,90	↗32 326	4091.9	900,0	42,2
47			<u>Левобережный</u>	Левобережный	<u>САО</u>	8,00	↘55 355	6919.38	933,0	17,7
48			<u>Лефортово</u>	Лефортово	<u>ЮВАО</u>	9,06	↗106 078	11708.39	1384,2	15,2
49			<u>Лианозово</u>	Лианозово	<u>СВАО</u>	5,79	↘84 811	14647.84	1563,7	18,1
50			<u>Ломоносовский</u>	Ломоносовский	<u>ЮЗАО</u>	3,34	↘87 923	26324.25	2881,5	33,9
51			<u>Лосиноостровский</u>	Лосиноостровский	<u>СВАО</u>	5,54	↘82 683	14924.73	1486,0	18,7
52			<u>Люблино</u>	Люблино	<u>ЮВАО</u>	17,41	↗181 447	10422	2739,7	15,9
53			<u>Марфино</u>	Марфино	<u>СВАО</u>	2,97	↗36 566	12311.78	711,1	26,2
54			<u>Марьиная Роща</u>	Марьиная Роща	<u>СВАО</u>	4,68	↘63 095	13481.84	1118,9	16,9
55			<u>Марьино</u>	Марьино	<u>ЮВАО</u>	11,91	↗271 915	22830.81	4523,0	18,6
56			<u>Матушкино</u>	Матушкино	<u>ЗелАО</u>	4,38	↘41 877	9560.96	781,0	20,3
57			<u>Метрогородок</u>	Метрогородок	<u>ВАО</u>	27,57	↗39 623	1437.18	575,7	15,9
58			<u>Мещанский</u>	Мещанский	<u>ЦАО</u>	4,60	↘56 620	12308.7	1417,4	24,4
59			<u>Митино</u>	Митино	<u>СЗАО</u>	12,67	↘197 840	15614.84	3658,1	21,0

60			Можайский	Можайский	ЗАО	10,73	↗147 606	13756.38	2655,9	20,0
61			Молжаниновский	Молжаниновский	САО	21,78	↗12 487	573.32	69,9	19,9
62			Москворечье-Сабурово	Москворечье-Сабурово	ЮАО	9,30	↘88 095	9472.58	1314,7	17,9
63			Нагатино-Садовники	Нагатино-Садовники	ЮАО	8,17	↗83 658	10239.66	960,4	12,8
64			Нагатинский Затон	Нагатинский Затон	ЮАО	9,80	↘120 618	12307.96	1848,8	16,2
65			Нагорный	Нагорный	ЮАО	5,42	↘77 938	14379.7	1551,4	20,3
66			Некрасовка	Некрасовка	ЮВАО	11,47	↗108 388	9449.69	385,5	20,1
67			Нижегородский	Нижегородский	ЮВАО	7,57	↘49 563	6547.29	722,3	16,8
68			Новогиреево	Новогиреево	ВАО	4,45	↘99 961	22463.15	1704,0	17,9
69			Новокосино	Новокосино	ВАО	3,60	↘106 320	29533.33	1682,4	16,2
70			Ново-Переделкино	Ново-Переделкино	ЗАО	8,48	↗123 219	14530.54	1895,0	16,4
71			Обручевский	Обручевский	ЮЗАО	6,11	↘87 447	14312.11	1742,0	21,7
72			Орехово-Борисово Северное	Орехово-Борисово Северное	ЮАО	7,67	↘126 387	16478.1	1939,6	15,1
73			Орехово-Борисово Южное	Орехово-Борисово Южное	ЮАО	6,94	↗148 059	21334.15	2149,7	14,8
74			Останкинский	Останкинский	СВАО	12,46	↘65 296	5240.45	1131,4	18,6
75			Отрадное	Отрадное	СВАО	10,18	↗187 728	18440.86	3191,6	17,8
76			Очаково-Матвеевское	Очаково-Матвеевское	ЗАО	17,54	↘127 680	7279.36	2255,1	19,7
77			Перово	Перово	ВАО	9,73	↘135 315	13906.99	2248,0	16,5
78			Печатники	Печатники	ЮВАО	17,89	↘90 252	5044.83	1369,3	16,5
79			Покровское-Стрешнево	Покровское-Стрешнево	СЗАО	12,90	↗66 564	5160	1006,7	18,1
80			Преображенское	Преображенское	ВАО	5,61	↘87 630	15620.32	1453,2	17,7
81			Пресненский	Пресненский	ЦАО	11,70	↗126 433	10806.24	1416,4	11,5
82			Проспект Вернадского	Проспект Вернадского	ЗАО	4,65	↘65 529	14092.26	1831,0	29,6
83			Раменки	Раменки	ЗАО	18,54	↗152 594	8230.53	3511,2	27,0
84			Ростокино	Ростокино	СВАО	3,54	↗52 059	14705.93	732,8	19,7

85			Рязанский	Рязанский	ЮВАО	6,49	↓107 857	16618.95	2025,9	19,9
86			Савёлки	Савёлки	ЗелАО	8,13	↓36 840	4531.37	695,0	21,4
87			Савёловский	Савёловский	САО	2,70	↑60 070	22248.15	1120,0	19,2
88			Свиблово	Свиблово	СВАО	4,41	↑60 984	13828.57	956,1	15,9
89			Северное Бутово	Северное Бутово	ЮЗАО	9,13	↑97 658	10696.39	1751,0	20,0
90			Северное Измайлово	Северное Измайлово	ВАО	4,20	↓84 986	20234.76	1624,3	19,1
91			Северное Медведково	Северное Медведково	СВАО	5,66	↑130 574	23069.61	1764,0	14,5
92			Северное Тушино	Северное Тушино	СЗАО	9,40	↑171 805	18277.13	2665,5	17,4
93			Северный	Северный	СВАО	10,29	↓53 544	5203.5	620,0	22,2
94			Силино	Силино	ЗелАО	10,40	↑41 586	3998.65	765,0	19,8
95			Сокол	Сокол	САО	3,72	↓58 000	15591.4	1163,5	20,2
96			Соколиная Гора	Соколиная Гора	ВАО	7,84	↑93 183	11885.59	1422,0	16,3
97			Сокольники	Сокольники	ВАО	10,28	↑59 914	5828.21	1247,2	21,7
98			Солнцево	Солнцево	ЗАО	11,29	↑127 304	11275.82	2058,4	17,7
99			Старое Крюково	Старое Крюково	ЗелАО	3,81	↑33 776	8865.09	566,0	19,7
100			Строгино	Строгино	СЗАО	16,84	↓161 980	9618.76	2406,2	15,8
101			Таганский	Таганский	ЦАО	8,01	↓135 106	16867.17	2380,6	20,5
102			Тверской	Тверской	ЦАО	7,27	↓75 593	10397.94	1253,3	16,4
103			Текстильщики	Текстильщики	ЮВАО	5,92	↑102 752	17356.76	1638,7	16,3
104			Тёплый Стан	Тёплый Стан	ЮЗАО	7,50	↓132 338	17645.07	2406,4	19,1
105			Тимирязевский	Тимирязевский	САО	10,43	↓81 940	7856.18	1836,2	22,2
106			Тропарёво-Никулино	Тропарёво-Никулино	ЗАО	11,27	↑128 359	11389.44	2895,2	24,4
107			Филёвский Парк	Филёвский Парк	ЗАО	9,62	↑113 015	11747.92	1605,9	19,9
108			Фили-Давыдково	Фили-Давыдково	ЗАО	6,96	↓112 246	16127.3	2388,6	21,3

109			<u>Хамовники</u>	Хамовники	<u>ЦАО</u>	10,08	 105 275	10443.95	2559,6	24,8
110			<u>Ховрино</u>	Ховрино	<u>САО</u>	5,73	 93 029	16235.43	2450,2	30,2
111			<u>Хорошёво-Мнёвники</u>	Хорошёво-Мнёвники	<u>СЗАО</u>	17,18	 181 520	10565.77	2918,0	17,8
112			<u>Хорошёвский</u>	Хорошёвский	<u>САО</u>	9,88	 74 927	7583.7	2182,0	38,2
113			<u>Царицыно</u>	Царицыно	<u>ЮАО</u>	8,43	 120 748	14323.61	1836,9	14,9
114			<u>Черёмушки</u>	Черёмушки	<u>ЮЗАО</u>	5,52	 107 799	19528.8	1656,7	16,3
115			<u>Чертаново Северное</u>	Чертаново Северное	<u>ЮАО</u>	5,40	 110 895	20536.11	1899,5	17,2
116			<u>Чертаново Центральное</u>	Чертаново Центральное	<u>ЮАО</u>	6,52	 113 208	17363.19	2907,0	26,0
117			<u>Чертаново Южное</u>	Чертаново Южное	<u>ЮАО</u>	9,38	 158 304	16876.76	2192,8	15,4
118			<u>Щукино</u>	Щукино	<u>СЗАО</u>	7,69	 109 248	14206.5	2062,0	20,1
119			<u>Южное Бутово</u>	Южное Бутово	<u>ЮЗАО</u>	25,54	 208 783	8174.75	4195,0	23,4
120			<u>Южное Медведково</u>	Южное Медведково	<u>СВАО</u>	3,88	 86 996	22421.65	1355,3	16,3
121			<u>Южное Тушино</u>	Южное Тушино	<u>СЗАО</u>	7,94	 111 492	14041.81	1714,9	16,9
122			<u>Южнопортовый</u>	Южнопортовый	<u>ЮВАО</u>	4,53	 72 414	15985.43	1449,0	20,6
123			<u>Якиманка</u>	Якиманка	<u>ЦАО</u>	4,80	 27 481	5725.21	788,7	29,8
124			<u>Ярославский</u>	Ярославский	<u>СВАО</u>	7,99	 99 656	12472.59	1404,5	15,3
125			<u>Ясенево</u>	Ясенево	<u>ЮЗАО</u>	25,37	 175 253	6907.88	2969,3	16,4
126			<u>Внуковское, поселение</u> ^[Прим. 1]	<u>Внуковское, поселение</u>	<u>НАО</u>	25,60	 63 312	2473.13		
127			<u>Вороновское, поселение</u> ^[Прим. 2]	<u>Вороновское, поселение</u>	<u>ТАО</u>	206,26	 14 592	70.75		
128			<u>Воскресенское, поселение</u> ^[Прим. 3]	<u>Воскресенское, поселение</u>	<u>НАО</u>	24,77	 20 317	820.23		
129			<u>Десёновское, поселение</u> ^[Прим. 4]	<u>Десёновское, поселение</u>	<u>НАО</u>	52,96	 45 606	861.14		
130			<u>Киевский, поселение</u> ^[Прим. 5]	<u>Киевский, поселение</u>	<u>ТАО</u>	56,50	 12 072	213.66		
131			<u>Клёновское, поселение</u> ^[Прим. 6]	<u>Клёновское, поселение</u>	<u>ТАО</u>	58,30	 5609	96.21		
132			<u>Кокошкино, поселение</u> ^[Прим. 7]	<u>Кокошкино, поселение</u>	<u>НАО</u>	8,28	 21 818	2635.02		

133			Краснопахорское, поселение ^[Прим. 8]	Краснопахорское, поселение	ТАО	87,78	↗12 896	146.91		
134			Марушкинское, поселение ^[Прим. 9]	Марушкинское, поселение	НАО	50,63	↗15 692	309.93		
135			Михайлово-Ярцевское, поселение ^[Прим. 10]	Михайлово-Ярцевское, поселение	ТАО	63,47	↗9287	146.32		
136			Московский, поселение ^[Прим. 11]	Московский, поселение	НАО	40,60	↗111 718	2751.67		
137			Мосрентген, поселение ^[Прим. 12]	Мосрентген, поселение	НАО	6,41	↗22 029	3436.66		
138			Новофёдоровское, поселение ^[Прим. 13]	Новофёдоровское, поселение	ТАО	156,75	↗21 725	138.6		
139			Первомайское, поселение ^[Прим. 14]	Первомайское, поселение	ТАО	118,94	↗24 782	208.36		
140			Роговское, поселение ^[Прим. 15]	Роговское, поселение	ТАО	175,95	↗6478	36.82		
141			Рязановское, поселение ^[Прим. 16]	Рязановское, поселение	НАО	41,41	↗32 215	777.95		
142			Сосенское, поселение ^[Прим. 17]	Сосенское, поселение	НАО	67,07	↗115 545	1722.75		
143			Троицк, поселение ^[Прим. 18]	Троицк, городской округ	ТАО	16,33	↗65 043	3983.04		
144			Филимонковское, поселение ^[Прим. 19]	Филимонковское, поселение	НАО	35,77	↗16 237	453.93		
145			Щаповское, поселение ^[Прим. 20]	Щаповское, поселение	ТАО	86,06	↗13 350	155.12		
146			Щербинка, поселение ^[Прим. 21]	Щербинка, городской округ	НАО	7,62	↗56 531	7418.77		

Рекорды

■ По населению ^[Прим. 22]

- Крупнейшим по населению районом Москвы является Марьино. Его население по данным на 2023 год составило 271 915 чел. Затем следуют Выхино-Жулебино (241 783 чел.), Южное Бутово (208 783 чел.), Митино (197 840 чел.), Отрадное (187 728 чел.) и Ясенево (175 253 чел.).
- Наименьшее население имеют поселение Роговское (6478 чел.), поселение Клёновское (5609 чел.), поселение Краснопахорское (12 896 чел.), поселение Михайлово-Ярцевское (9287 чел.), Молжаниновский район (12 487 чел.). Среди районов Москвы их в несколько раз опережают Восточный (12 906 чел.), Внуково (26 182 чел.), Якиманка (27 481 чел.), Старое Крюково (33 776 чел.) и Капотня (32 717 чел.).

■ По площади ^[Прим. 22]

- Крупнейший по площади территории район Москвы — район Метрогородок, в состав которого входит часть территории Лосиногостовского района — 2756,74 га. За ним следуют Южное Бутово (2553,74 га), Ясенево (2536,65 га), Молжаниновский район (2178 га) и Раменки (1853,71 га). Среди поселений Москвы самыми крупными являются Вороновское (20626 га), Роговское (17595 га), Новофёдоровское (15675 га), Первомайское (11894 га).
- Самые маленькие районы города — Арбат (211 га), Савёловский (269,9 га), Марфино (296,7 га), Восточный (314 га) и Алтуфьевский (325,25 га). Самыми маленькими поселениями Москвы являются поселение «Мосрентген» (641 га), поселение Щербинка (762 га), поселение Кокошкино (828 га).

■ По плотности населения ^[Прим. 22]

- Самым густонаселённым районом города является район Зябликово. Плотность населения в нём — 30513.93 чел./км². Затем следуют Новокошино (29533.33 чел./км²), Ломоносовский район (26324.25 чел./км²), Восточное Дегунино (26949.87 чел./км²) и Бибирево (24704.5 чел./км²).
- Наименьшую плотность населения имеют Молжаниновский район (573.32 чел./км²), Метрогородок (1437.18 чел./км²), Внуково (1502.99 чел./км²), Северный (5203.5 чел./км²) и Силино (3998.65 чел./км²). Среди поселений самую

маленькую плотность населения имеют Роговское (36.82 чел./км²), Вороновское (70.75 чел./км²), Новофёдоровское (138.6 чел./км²), Краснопахорское (146.91 чел./км²), Клёновское (96.21 чел./км²).



См. также

- Районы Москвы
- Поселения Москвы
- Административно-территориальное деление Москвы
- История административно-территориального деления Москвы
- Местное самоуправление в Москве

Примечания

1. До 1.07.2012 ему соответствовало сельское поселение Внуковское Ленинского района Московской области
2. До 1.07.2012 ему соответствовало сельское поселение Вороновское Подольского района Московской области
3. До 1.07.2012 ему соответствовало сельское поселение Воскресенское Ленинского района Московской области
4. До 1.07.2012 ему соответствовало сельское поселение Десёновское Ленинского района Московской области
5. До 1.07.2012 ему соответствовало городское поселение Киевский Наро-Фоминского района Московской области
6. До 1.07.2012 ему соответствовало сельское поселение Клёновское Подольского района Московской области
7. До 1.07.2012 ему соответствовало городское поселение Кокошкино Наро-Фоминского района Московской области
8. До 1.07.2012 ему соответствовало сельское поселение Краснопахорское Подольского района Московской области
9. До 1.07.2012 ему соответствовало сельское поселение Марушкинское Наро-Фоминского района Московской области
10. До 1.07.2012 ему соответствовало сельское поселение Михайлово-Ярцевское Подольского района Московской области
11. До 1.07.2012 ему соответствовало городское поселение Московский Ленинского района Московской области
12. До 1.07.2012 ему соответствовало сельское поселение Мосрентген Ленинского района Московской области
13. До 1.07.2012 ему соответствовало сельское поселение Новофёдоровское Наро-Фоминского района Московской области
14. До 1.07.2012 ему соответствовало сельское поселение Первомайское Наро-Фоминского района Московской области
15. До 1.07.2012 ему соответствовало сельское поселение Роговское Подольского района Московской области
16. До 1.07.2012 ему соответствовало сельское поселение Рязановское Подольского района Московской области
17. До 1.07.2012 ему соответствовало сельское поселение Сосенское Ленинского района Московской области
18. До 1.07.2012 ему соответствовал городской округ Троицк Московской области
19. До 1.07.2012 ему соответствовало сельское поселение Филимонковское Ленинского района Московской области
20. До 1.07.2012 ему соответствовало сельское поселение Шаповское Подольского района Московской области
21. До 1.07.2012 ему соответствовал городской округ Щербинка Московской области
22. Для составления упорядоченного списка используйте кнопку сортировки в шапке таблицы

Источники

1. Закон № 8 «О внесении изменений в Закон города Москвы от 6 ноября 2002 года № 56 „Об организации местного самоуправления в городе Москве“» (http://mos.ru/documents/?id_4=128156). Официальный портал Мэра и Правительства Москвы (11 апреля 2012). Дата обращения: 17 апреля 2012. Архивировано (https://www.webcitation.org/66yaPjZ5W?url=http://mos.ru/documents/?id_4=128156) 16 апреля 2012 года.
2. Закон № 13-47 от 5 июля 1995 года «О территориальном делении города Москвы» (редакция 4 декабря 2002 года) (http://www.businesspravo.ru/Docum/DocumShow_DocumID_99082.html). Дата обращения: 30 сентября 2010. Архивировано (https://web.archive.org/web/20131104080029/http://www.businesspravo.ru/Docum/DocumShow_DocumID_99082.html) 4 ноября 2013 года.
3. Закон № 10 «О внесении изменений в Закон города Москвы от 5 июля 1995 года № 13-47 „О территориальном делении города Москвы“» (<http://s.mos.ru/common/upload/10.pdf>) . Официальный портал Мэра и Правительства Москвы (11 апреля 2012). Дата обращения: 17 апреля 2012. Архивировано (<https://www.webcitation.org/66ya64qpi?url=http://s.mos.ru/common/upload/10.pdf>)  16 апреля 2012 года.
4. Закон города Москвы «О территориальном делении города Москвы» от 5 июля 1995 года N 13-47 (<http://docs.cntd.ru/document/3608167>) Архивная копия (<https://web.archive.org/web/20180619163513/http://docs.cntd.ru/document/3608167>) от 19 июня 2018 на Wayback Machine (с изменениями на 26 июня 2013 года)
5. Закон города Москвы от 15 октября 2003 г. № 59 «О наименованиях и границах внутригородских муниципальных образований в городе Москве» (<http://docs.cntd.ru/document/3648286>). Дата обращения: 7 октября 2018. Архивировано (<https://web.archive.org/web/20181008061216/http://docs.cntd.ru/document/3648286>) 8 октября 2018 года.
6. Территориальный орган Федеральной службы государственной статистики по г. Москве // Показатели муниципальных образований (2010 год) // Раздел 6. Территория. Общая площадь земель муниципального образования (<https://web.archive.org/web/20101112185816/http://moscow.gks.ru/munstat/IndDoc/Forms/Items.aspx>). Дата обращения: 30 сентября 2010. Архивировано из оригинала (<http://moscow.gks.ru/munstat/IndDoc/Forms/Items.aspx>) 12 ноября 2010 года.
7. Росстат. База данных показателей муниципальных образований. Московская область (<http://www.gks.ru/dbscripts/munst/munst46/DBInet.cgi>). Дата обращения: 15 июля 2014. Архивировано (<https://web.archive.org/web/20120115163617/http://www.gks.ru/dbscripts/munst/munst46/DBInet.cgi>) 15 января 2012 года.
8. Численность постоянного населения Российской Федерации по муниципальным образованиям на 1 января 2023 года (с учётом итогов Всероссийской переписи населения 2020 г.) (https://rosstat.gov.ru/storage/mediabank/Bul_MO_2023.xlsx).

Федеральная служба государственной статистики (18 августа 2023). Дата обращения: 23 августа 2023.

9. Территориальный орган государственной статистики по г. Москве // Показатели муниципальных образований (2010 год) // Раздел 8. Коммунальная сфера. Общая площадь жилых помещений (<https://web.archive.org/web/20101112185816/http://moscow.gks.ru/munstat/IndDoc/Forms/Items.aspx>). Дата обращения: 30 сентября 2010. Архивировано из оригинала (<http://moscow.gks.ru/munstat/IndDoc/Forms/Items.aspx>) 12 ноября 2010 года.

Источник — https://ru.wikipedia.org/w/index.php?title=Районы_и_поселения_Москвы&oldid=133959944

Эта страница в последний раз была отредактирована 3 ноября 2023 в 01:31.

Текст доступен по лицензии Creative Commons «С указанием авторства — С сохранением условий» (CC BY-SA); в отдельных случаях могут действовать дополнительные условия.

Wikipedia® — зарегистрированный товарный знак некоммерческой организации Фонд Викимедиа (Wikimedia Foundation, Inc.)