

Ćwiczenia nr 5 - Publikowanie danych przy użyciu GeoServera

localhost:8080/geoserver/web/wicket/bookmarkable/org.geoserver.web.data.store.CoverageStoreEditPage?398storeName=mosaicpraster1&wsName=mosaic

Logged in as admin. [Logout](#)

Edytuj źródło danych rastrowych

Opis

ImageMosaic
Image mosaicking plugin

Basic Store Info

Obszar roboczy *
mosaic

Nazwa źródła danych *
mosaicpraster1

Opis
SRTM

☒ Włączone

Connection Parameters

URL *
file:data [Przełączaj...](#)

[Save](#) [Apply](#) [Cancel](#)

About & Status

- Server Status
- Dzienniki GeoServer
- Informacje o kontakcie
- O GeoServer

Dane

- Podgląd warstw
- Workspaces
- Stores
- Warstwy
- Grupa warstw
- Style

Usługi

- WMTS
- WCS
- WFS
- WMS

Ustawienia

- Global
- JAI
- Coverage Access

Buforowanie Kafelków

- Kafelkuj Warstwy
- Ustawienia Domyślne
- Buforowania
- Siatki kartograficzne
- Ograniczenie Przestrzeni
- Dyskowej
- BlobStores

Bezpieczeństwo

localhost:8080/geoserver/web/wicket/bookmarkable/org.geoserver.web.data.layer.NewLayerPage?42

Logged in as admin. [Logout](#)

New Layer

Add a new layer

Add layer from **mosaic:mosaicpraster1**

On stores you can also create a new coverage view by merging different coverages as a multibands coverage. [Configure new Coverage view ...](#)

Tu znajduje się lista zasobów w składnicy: 'mosaicpraster1'. Naciśnij na warstwę, którą chcesz konfigurować:

| Published | Layer name | Action |
|-----------|------------|-------------------------------|
| ✓ | data | Publish again |

About & Status

- Server Status
- Dzienniki GeoServer
- Informacje o kontakcie
- O GeoServer

Dane

- Podgląd warstw
- Workspaces
- Stores
- Warstwy
- Grupa warstw
- Style

Usługi

- WMTS
- WCS
- WFS
- WMS

Ustawienia

- Global
- JAI
- Coverage Access

Buforowanie Kafelków


- Kafelkuj Warstwy
- Ustawienia Domyślne
- Buforowania
- Siatki kartograficzne
- Ograniczenie Przestrzeni
- Dyskowej
- BlobStores

Bezpieczeństwo

← → ↻

localhost:8080/geoserver/web/wicket/bookmarkable/org.geoserver.web.data.layer.LayerPage?408&filter=false

☆ ⚙ 🌐 ⋮



Logged in as admin. [Logout](#)

About & Status

- Server Status
- Dzienniki GeoServer
- Informacje o kontakcie
- O GeoServer

Dane

- Podgląd warstw
- Workspaces
- Stores
- Warstwy
- Grupa warstw
- Style

Usługi

- WMTS
- WCS
- WFS
- WMS

Ustawienia

- Global
- JAI
- Coverage Access

Buforowanie Kafelków

- Kafelkuj Warstwy
- Ustawienia Domyślne

Buforowania

- Siatki kartograficzne
- Ograniczenie Przestrzeni
- Dyskowej
- BlobStores

Bezpieczeństwo

-

Warstwy

Zarządzanie warstwami opublikowanymi przez GeoServer

<<

<

1

>

>>


Results 1 to 24 (out of 24 items)

| <input type="checkbox"/> | Typ | Tytuł | Nazwa warstwy | Magazyn | Włączony? | Natywna SRS |
|--------------------------|-----|-----------------------------------|--------------------------------|------------------|-----------|-------------|
| <input type="checkbox"/> | 🗺️ | data | mosaic:data | mosaicpraster1 | ✓ | EPSG:26713 |
| <input type="checkbox"/> | 🗺️ | World rectangle | tiger:giant_polygon | nyc | ✓ | EPSG:4326 |
| <input type="checkbox"/> | 🗺️ | Manhattan (NY) points of interest | tiger:poi | nyc | ✓ | EPSG:4326 |
| <input type="checkbox"/> | 🗺️ | Manhattan (NY) landmarks | tiger:poly_landmarks | nyc | ✓ | EPSG:4326 |
| <input type="checkbox"/> | 🗺️ | Manhattan (NY) roads | tiger:tiger_roads | nyc | ✓ | EPSG:4326 |
| <input type="checkbox"/> | 🗺️ | A sample ArcGrid file | nurc:Arc_Sample | arcGridSample | ✓ | EPSG:4326 |
| <input type="checkbox"/> | 🗺️ | North America sample imagery | nurc:Img_Sample | worldImageSample | ✓ | EPSG:4326 |
| <input type="checkbox"/> | 🗺️ | PK50095 | nurc:PK50095 | img_sample2 | ✓ | EPSG:32633 |
| <input type="checkbox"/> | 🗺️ | USA Population | topp:states | states_shapefile | ✓ | EPSG:4326 |
| <input type="checkbox"/> | 🗺️ | Tasmania cities | topp:tasmania_cities | taz_shapes | ✓ | EPSG:4326 |
| <input type="checkbox"/> | 🗺️ | Tasmania roads | topp:tasmania_roads | taz_shapes | ✓ | EPSG:4326 |
| <input type="checkbox"/> | 🗺️ | Tasmania state boundaries | topp:tasmania_state_boundaries | taz_shapes | ✓ | EPSG:4326 |
| <input type="checkbox"/> | 🗺️ | Tasmania water bodies | topp:tasmania_water_bodies | taz_shapes | ✓ | EPSG:4326 |
| <input type="checkbox"/> | 🗺️ | Spearfish archeological sites | sf:archsites | sf | ✓ | EPSG:26713 |
| <input type="checkbox"/> | 🗺️ | Spearfish bug locations | sf:bugsites | sf | ✓ | EPSG:26713 |
| <input type="checkbox"/> | 🗺️ | Spearfish restricted areas | sf:restricted | sf | ✓ | EPSG:26713 |
| <input type="checkbox"/> | 🗺️ | Spearfish roads | sf:roads | sf | ✓ | EPSG:26713 |
| <input type="checkbox"/> | 🗺️ | Spearfish elevation | sf:sfdem | sfdem | ✓ | EPSG:26713 |
| <input type="checkbox"/> | 🗺️ | Spearfish streams | sf:streams | sf | ✓ | EPSG:26713 |
| <input type="checkbox"/> | 🗺️ | gminy | projekt1:gminy | projekt1 | ✓ | EPSG:4258 |

← → ↻

localhost:8080/geoserver/web/wicket/bookmarkable/org.geoserver.web.demo.MapPreviewPage?448&filter=false

☆ ⚙ 🌐 ⋮



Logged in as admin. [Logout](#)

About & Status

- Server Status
- Dzienniki GeoServer
- Informacje o kontakcie
- O GeoServer

Dane

- Podgląd warstw
- Workspaces
- Stores
- Warstwy
- Grupa warstw
- Style

Usługi

- WMTS
- WCS
- WFS
- WMS

Ustawienia

- Global
- JAI
- Coverage Access

Buforowanie Kafelków

- Kafelkuj Warstwy
- Ustawienia Domyślne

Buforowania

- Siatki kartograficzne
- Ograniczenie Przestrzeni
- Dyskowej
- BlobStores

Podgląd warstw

Lista wszystkich skonfigurowanych warstw w GeoServer i podgląd każdego w różnych formatach.

<<

<

1


2

>

>>

Results 1 to 25 (out of 27 items)

| Typ | Tytuł | Nazwa | Typowe formaty | Wszystkie formaty |
|-----|-----------------------------------|--------------------------------|--------------------|--------------------------|
| 🗺️ | data | mosaic:data | OpenLayers KML | <div>Wybierz jedną</div> |
| 🗺️ | World rectangle | tiger:giant_polygon | OpenLayers GML KML | <div>Wybierz jedną</div> |
| 🗺️ | Manhattan (NY) points of interest | tiger:poi | OpenLayers GML KML | <div>Wybierz jedną</div> |
| 🗺️ | Manhattan (NY) landmarks | tiger:poly_landmarks | OpenLayers GML KML | <div>Wybierz jedną</div> |
| 🗺️ | Manhattan (NY) roads | tiger:tiger_roads | OpenLayers GML KML | <div>Wybierz jedną</div> |
| 🗺️ | A sample ArcGrid file | nurc:Arc_Sample | OpenLayers KML | <div>Wybierz jedną</div> |
| 🗺️ | North America sample imagery | nurc:Img_Sample | OpenLayers KML | <div>Wybierz jedną</div> |
| 🗺️ | PK50095 | nurc:PK50095 | OpenLayers KML | <div>Wybierz jedną</div> |
| 🗺️ | USA Population | topp:states | OpenLayers GML KML | <div>Wybierz jedną</div> |
| 🗺️ | Tasmania cities | topp:tasmania_cities | OpenLayers GML KML | <div>Wybierz jedną</div> |
| 🗺️ | Tasmania roads | topp:tasmania_roads | OpenLayers GML KML | <div>Wybierz jedną</div> |
| 🗺️ | Tasmania state boundaries | topp:tasmania_state_boundaries | OpenLayers GML KML | <div>Wybierz jedną</div> |
| 🗺️ | Tasmania water bodies | topp:tasmania_water_bodies | OpenLayers GML KML | <div>Wybierz jedną</div> |



Scale = 1 : 136K

Click on the map to get feature info