



Etudes et documents

Le découpage du canton de Genève en sous-secteurs statistiques

Révision 2005

Cahier 1 : synthèse et cartes

Impressum

Edition	Office cantonal de la statistique (OCSTAT) Genève
Responsable de la publication	Dominique Frei, Directeur
Rédaction	Paolo De Faveri, tél. + 41 (0)22 327 85 38, sur la base du rapport du bureau Urbaplan, élaboré par Christoph von Fischer
Composition, cartes, mise en page	Dominique Felsenheimer
Illustration de la couverture	Hermès Communication, Genève
Impression	SRO Kundig, Genève
Prix	25 F (cahiers 1 et 2)
Tirage	800 exemplaires
	OCSTAT, Genève 2006. Reproduction autorisée avec mention de la source
Renseignements	
Centre de documentation	De 9h à 12h et de 14h à 17h (vendredi : 16h) ou sur rendez-vous. Tél. +41 (0)22 327 85 00
Indice des prix à la consommation	Répondeur téléphonique : + 41 (0)22 327 85 55
Liste des publications	Voir dernières pages de couverture
Charte de la statistique publique de la Suisse	L'OCSTAT s'est engagé à respecter la charte dans la conduite de ses activités statistiques

Etudes et documents

Le découpage du canton de Genève en sous-secteurs statistiques

Révision 2005

Cahier 1 : synthèse et cartes

Sommaire	Page
Introduction	
1. Motifs de la révision	2
2. Principes répondant aux objectifs fixés	5
3. Résultats	6
4. Cartes	7

Introduction

A la fin des années quatre-vingt, le territoire du canton de Genève a été découpé en 394 sous-secteurs statistiques. L'OCSTAT (alors Service cantonal de la statistique) a été à l'origine de ce projet. Sa conception, sa réalisation et son suivi ont été ensuite assurés par le Groupe interdépartemental de représentation cartographique (GIREC), qui réunissait des représentants de plusieurs départements de l'administration cantonale, de la Ville de Genève et de l'Université de Genève. Les communes ont également été associées à son élaboration et le découpage a été approuvé par le Conseil d'Etat.

Le but de ce découpage était de «mettre à disposition des données statistiques agrégées à une échelle intermédiaire entre la parcelle et la commune»¹.

Avant sa création, plusieurs services de l'administration et d'autres organismes utilisaient des découpages spécifiques, incompatibles entre eux. Sa mise sur pied, ainsi que son caractère officiel et fédérateur, ont donc représenté un réel progrès pour les producteurs et utilisateurs de données localisées. Au fil du temps, l'OCSTAT a diffusé de grandes quantités de données statistiques au sous-secteur. Depuis quelques années, ces dernières sont également disponibles dans le Système d'information du territoire genevois (SITG).

L'utilisation de ce découpage est répandue aussi bien dans l'administration cantonale que dans les administrations communales et les bureaux d'étude spécialisés dans la planification du territoire, l'Université et d'autres écoles. En outre, les services de l'administration fédérale ou ceux d'autres cantons s'en servent pour des comparaisons au niveau national ou régional (la ville de Zurich, par exemple, dispose d'un découpage similaire).

Signalons également que l'article 22, alinéa 1 du règlement d'exécution de la loi sur la statistique publique cantonale (B 4 40.01), du 23 juin 1993, autorise sans restriction la publication et la transmission de données statistiques de caractère banal, lorsqu'elles se rapportent à une zone géographique officielle telle que le sous-secteur statistique (cf cahier 2, annexe 4).

Dans les faits, ce découpage territorial constitue une nomenclature statistique et fait donc l'objet, au besoin, de révisions périodiques.

Cette partition du territoire ayant quinze ans d'existence, l'OCSTAT a décidé de lancer une consultation auprès des organismes qui avaient participé au projet initial pour connaître leur position sur l'opportunité d'une révision. Le résultat de cette consultation ayant été positif, un mandat dans ce sens a été confié au bureau d'études Urbaplan.

Le nouveau découpage a été officiellement approuvé par le Conseil d'Etat le 4 mai 2005. Depuis cette date, il est à la disposition des utilisateurs.

Pour des raisons pratiques et de coûts, la présentation du nouveau découpage en sous-secteurs statistiques est scindée en deux cahiers : celui-ci, de caractère synthétique, en explique les fondements et l'illustre par des cartes; le second, de caractère technique, rassemble diverses annexes; on y trouve notamment les dénominations et les identificateurs des sous-secteurs, ainsi que les modifications découlant de la révision.

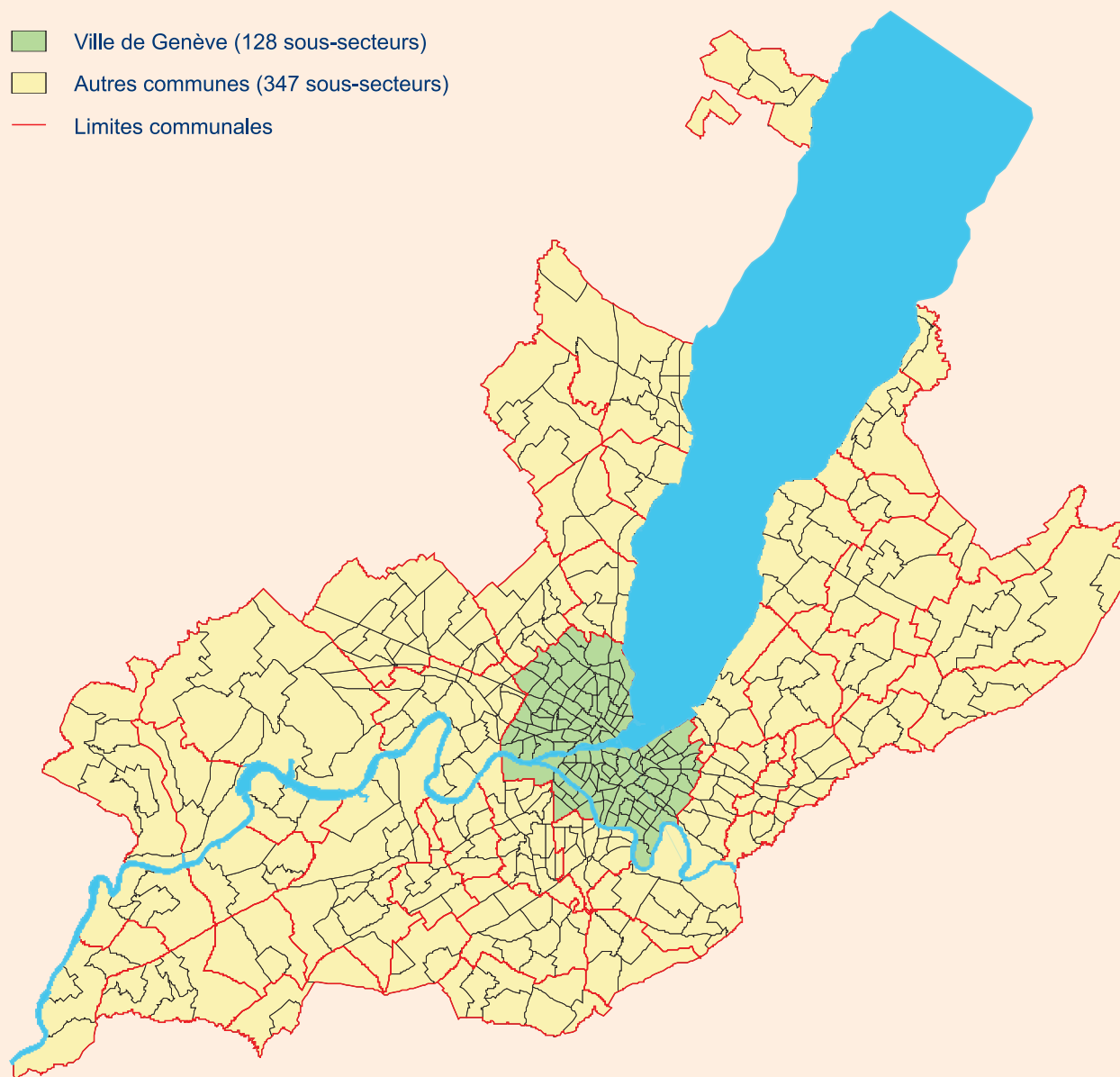
1. Motifs de la révision

Deux *motifs* ont poussé à l'actualisation du découpage d'origine :

- la nécessité de prendre en compte les mutations du territoire intervenues depuis 1989;
- le besoin d'adapter le découpage de manière à ce qu'il puisse servir à des analyses et études transversales, intégrant les aspects démographiques, socio-économiques, urbanistiques et de mobilité.

¹ SCS. *Représentation cartographique de données statistiques. Le découpage du canton de Genève en unités statistiques infracommunales*. Aspects statistiques n° 79, Genève, octobre 1990 (40 pages).

Nouveau découpage du canton de Genève : 475 sous-secteurs statistiques



Un agrandissement de ce nouveau découpage du canton de Genève existe en format A2. Il contient la nomenclature et le code des sous-secteurs statistiques. Deux plans sont disponibles; un pour la ville de Genève et un autre pour les 44 autres communes. Ils peuvent être obtenus gratuitement auprès de l'Office cantonal de la statistique.

Critères retenus lors du premier découpage, en 1990

Le découpage a résulté d'une approche systématique et homogène des territoires des communes genevoises. La mise au point a été guidée par deux objectifs principaux : la *stabilité* et la *ressemblance*.

L'observation chronologique de séries statistiques nécessite une *stabilité* dans le temps des entités territoriales choisies. Les limites des sous-secteurs devaient donc coïncider avec les formes territoriales les moins sujettes au changement. De ce fait, la hiérarchie des limites adoptées, en ordre décroissant d'importance, a été la suivante :

- 1) limites communales (en ville de Genève, limites des 16 secteurs statistiques, ou «quartiers»);
- 2) concordance entre une voie, un cours d'eau, une voie CFF et une limite administrative (par exemple, limite d'une zone d'affectation);
- 3) voie, cours d'eau ou rive, voie CFF ou concordance entre un chemin et une limite administrative;
- 4) chemin ou concordance entre un chemin et une (des) limite(s) de parcelle(s);
- 5) concordance entre une (des) limite(s) de parcelle(s) et une limite administrative;
- 6) limite(s) de parcelle(s) ou sentier à l'intérieur d'une parcelle;
- 7) limite de zone d'affectation ou ligne de crête (ou limite paysagère) ou raccordements artificiels assurant la continuité géométrique.

Pour assurer la *ressemblance*, le découpage en sous-secteurs statistiques a été inséré dans les limites communales (dans les secteurs statistiques, en ville de Genève) et a suivi, autant que possible, les découpages préexistants. Lorsque plusieurs tracés étaient envisageables, la préférence a été donnée à une certaine uniformité des sous-secteurs (par exemple, en différenciant nettement les régions bâties et non bâties) et/ou à des éléments structurants du territoire (par exemple, les grands axes de communication).

Pour la *ville de Genève*, la démarche a consisté à trouver la meilleure synthèse possible entre quatre découpages préexistants, retenus comme prioritaires, à savoir les secteurs statistiques, les zones d'affectation, les secteurs d'archivage des plans d'aménagement et les secteurs du plan directeur des transports.

Pour les *44 autres communes*, et surtout pour les communes rurales, l'absence de découpage déjà existant, la délimitation assez floue des formes d'occupation du sol et les limites administratives (zones d'affectation, parcelles) sujettes à des variations ont poussé les auteurs du découpage à se fonder sur trois principes :

- des entités territoriales pertinentes du point de vue de l'information statistique (villages, hameaux, zones industrielles, équipements, etc.);
- la définition de limites géographiques stables autour de ces entités, selon la hiérarchie générale retenue;
- le complètement de ce découpage par les entités non bâties (zones cultivées, forêts).

Ce premier travail a abouti à la création en 1990 d'un découpage composé de 394 sous-secteurs statistiques, dont 101 en ville de Genève et 293 dans les autres communes du canton.

2. Principes répondant aux objectifs fixés

Pour la révision, l'OCSTAT a souhaité maintenir les *principes* adoptés lors de la création du premier découpage, à savoir :

- une démarche de type participatif, avec l'intégration des principaux partenaires et utilisateurs au processus;
- le respect des critères adoptés pour le premier découpage (encadré, page 4).

Pour tenir compte de nouvelles exigences, à ces principes directeurs, se sont ajoutés les critères suivants :

- respect et cohérence des entités urbaines et des limites structurantes du territoire;
- possibilité d'observation plus fine de l'évolution dans les principaux sites en développement;
- garantie de la comparabilité dans le temps des données statistiques associées; (préservation des anciennes limites des sous-secteurs, chaque fois que possible);
- besoins spécifiques de la modélisation du trafic (réseaux d'accès et de desserte);
- recherche de formes géométriques simples pour les sous-secteurs, afin de rendre la représentation cartographique claire et lisible.

Un comité de pilotage du projet a été créé, composé de deux représentants de l'OCSTAT, d'un représentant de la Direction de l'aménagement du territoire, d'un représentant de l'Office des transports et de la circulation, d'un représentant du Service des systèmes d'information et de géomatique, et de la personne chargée du projet au sein du bureau Urbaplan (mandataire).

En ce qui concerne la *méthode* adoptée pour la révision, l'ensemble des sous-secteurs existants a fait l'objet des analyses suivantes :

- évolution par sous-secteur (ancien découpage) de la population (entre 1990 et 2003), des établissements et des emplois (entre 1991 et 2001);
- mise en évidence du développement urbain depuis 1990;
- projets de développement autorisés ou en cours de réalisation;
- principes d'urbanisation inscrits dans le Plan directeur cantonal 2015.

L'*impact* des sous-secteurs nouvellement créés ou modifiés a été vérifié à partir des critères suivants :

- comparabilité des données avant et après la modification des limites d'un sous-secteur;

- répartition équilibrée de la population ou des emplois après la subdivision d'un sous-secteur;
- appréciation globale du résultat.

Les *dénominations* des sous-secteurs créés par *subdivision* de sous-secteurs existants ont été choisies en appliquant les principes suivants :

- la priorité est donnée aux anciens noms géographiques ou aux noms de grands quartiers, sur la base du plan de ville et du plan d'ensemble actuels, des plans d'ensemble ou cadastraux anciens ou des propositions émanant des communes;
- pour les entités intercommunales suivantes, une référence commune est introduite dans le nom, pour faciliter le repérage et l'agrégation des sous-secteurs concernés : «Aéroport», pour Meyrin et Grand-Saconnex; «Cressy», pour Bernex, Confignon et Onex; «La Praille», pour Carouge et Lancy; «ZIMEYSA», pour Meyrin et Satigny;
- le recours à des compléments faisant référence aux points cardinaux (nord, sud, est, ouest) a été exclu;
- des noms courts ont été favorisés; toutefois, des noms composés ont été adoptés si aucune autre dénomination ne permettait de couvrir de manière satisfaisante le périmètre.

Les dénominations des sous-secteurs *sans modification* ou avec des *adaptations mineures* des limites ont été maintenues, sauf si :

- l'ancienne dénomination intégrait une référence aux points cardinaux;
- la même dénomination était utilisée dans deux ou plusieurs communes différentes;
- le sous-secteur faisait partie d'une entité intercommunale;
- la dénomination faisait référence à une caractéristique «ubiquitaire» (qui ne permet pas de localiser le sous-secteur).

Les *règles orthographiques* du Règlement sur la désignation des artères et la numérotation des bâtiments (article 3, alinéa 4 L 1 10.06), du 19 février 1975, ont été appliquées à l'ensemble des dénominations.

La nouvelle *numérotation* des sous-secteurs, qui reprend les principes de la précédente, permet de reconstituer les anciens sous-secteurs, en vue de comparaisons dans le temps.

Le code d'identification du sous-secteur, composé auparavant de 6 chiffres, a été complété d'un 7^{ème} chiffre :

1 ^{er} et 2 ^{ème} chiffres	numéro fédéral de la commune (de «01» à «45», suivant l'ordre alphabétique des 45 communes politiques du canton);
3 ^{ème} et 4 ^{ème} chiffres	numéro du secteur statistique (de «01» à «36», pour la ville de Genève uniquement; «00» pour les 44 autres communes du canton);
5 ^{ème} et 6 ^{ème} chiffres	numéro du sous-secteur statistique (ancien découpage);
7 ^{ème} chiffre	nouveau chiffre, permettant d'identifier le type de modification intervenue : 0 = sous-secteur sans variation de limites; 1 à 4 = nouveau sous-secteur créé par subdivision; 9 = sous-secteur dont les limites ont été adaptées.

En cas de subdivision et d'adaptation de limites d'un même sous-secteur, le code «subdivision» prime.

3. Résultats

Après avoir été validé par le comité de pilotage, le projet de nouveau découpage a été mis en consultation auprès des organismes interrogés lors de l'enquête préliminaire sur le principe de la révision et auprès des communes et du Service d'urbanisme de la ville de Genève.

Un certain nombre des propositions émanant de ces organismes ont été adoptées.

Les dénominations des nouveaux sous-secteurs ont été soumises à la Commission cantonale de nomenclature, qui a également procédé à quelques modifications, et qui, dans un souci de conformité, a aussi adapté certaines anciennes dénominations.

L'annexe 1 (cahier 2) indique le type de changement intervenu par rapport à la version d'origine du découpage. Elle présente également un aperçu global de l'ancien et du nouveau découpage, avec les nouveaux codes et les nouvelles dénominations des sous-secteurs.

Finalement, la révision ainsi approuvée comprend :

- **28 modifications d'anciennes dénominations**, sans changement de limites;
- **18 adaptations** de limites entre anciens sous-secteurs (aucune en ville de Genève), qui concernent 31 sous-secteurs au total (cartes 2 et 3). Il s'agit de modifications mineures, n'ayant que peu ou pas d'impact sur la structure du sous-secteur en termes de population et d'emplois;
- **75 subdivisions** des sous-secteurs (cartes 4 et 5), dont 27 en ville de Genève (cartes 6 et 7).

Il faut relever qu'un ancien sous-secteur peut à la fois faire l'objet d'une subdivision et d'une adaptation de limite et qu'un même sous-secteur peut faire l'objet de plusieurs adaptations de limites (chacune avec un sous-secteur différent).

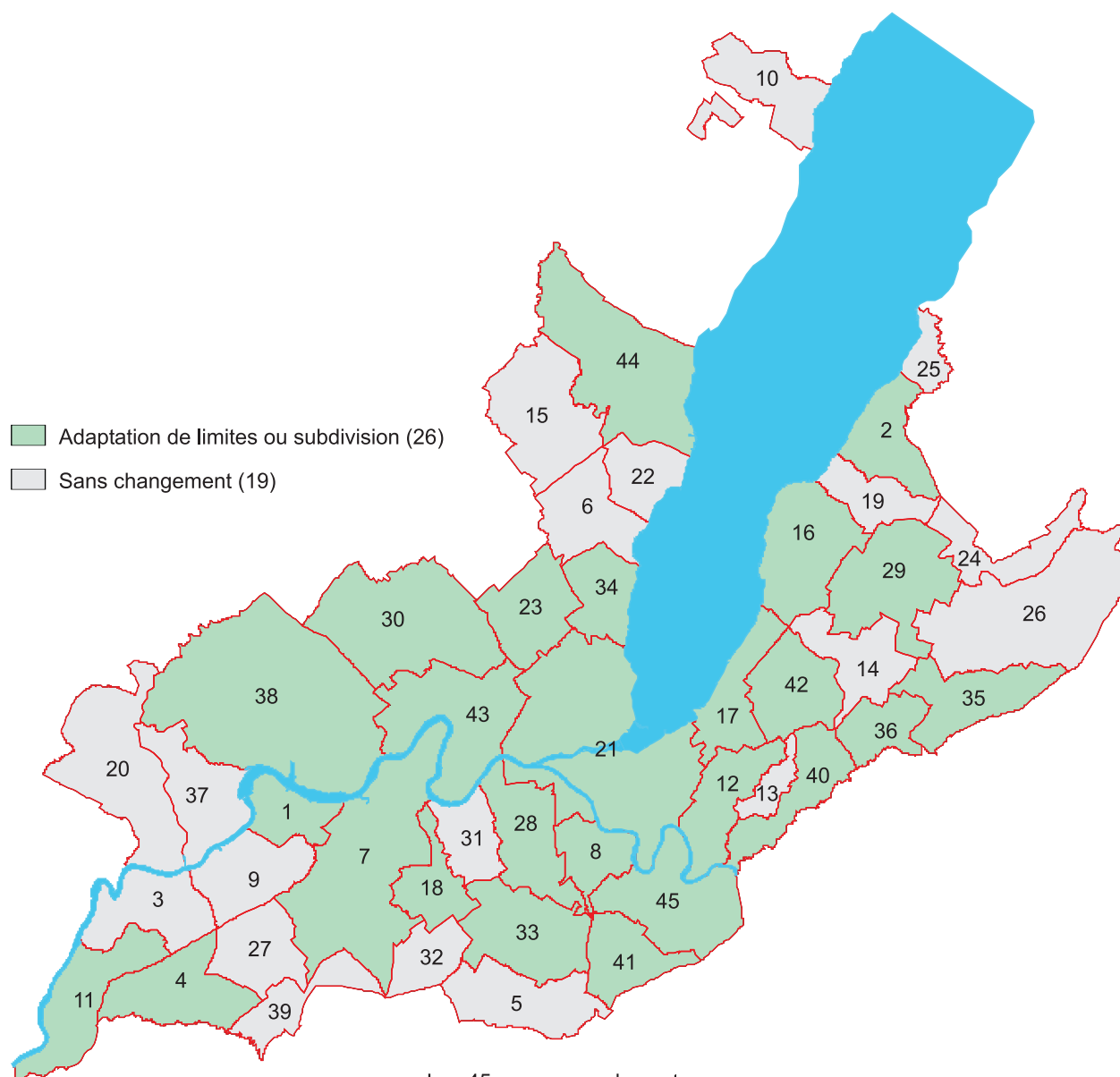
Les **81 nouveaux** sous-secteurs créés font ainsi passer le nombre total de sous-secteurs statistiques de 394 à **475** (de 101 à **128** en ville de Genève).

Les subdivisions et modifications de limites sont présentées dans un tableau par commune (cahier 2, annexe 2), qui comprend les informations suivantes :

- le descriptif du tracé de la nouvelle délimitation;
- le(s) motif(s) de la modification, par mots clés, à savoir :
 - entités urbaines : deux ou plusieurs entités urbaines ou paysagères clairement distinctes peuvent être différenciées (structure bâtie, époque de construction, type d'affectation, etc.);
 - évolution récente : l'évolution depuis 1990 a conduit à la différenciation de deux ou plusieurs parties distinctes;
 - évolution future : l'évolution en cours ou prévisible conduira à la différenciation de deux ou plusieurs parties distinctes;
 - modélisation de trafic : le réseau d'accès routier ou de desserte par les transports publics conduit à la distinction de deux ou plusieurs parties séparées;
 - forme géométrique : l'ancienne forme géométrique du sous-secteur s'est révélée problématique pour la représentation des données (localisation automatique de l'orthocentre par les logiciels d'informations géo-référencées en dehors ou en bordure des limites du sous-secteur);

L'arrêté du Conseil d'Etat du 4 mai 2005 approuvant le nouveau découpage constitue l'annexe 3 du cahier 2.

Carte 1 Communes affectées par des modifications de sous-secteurs statistiques

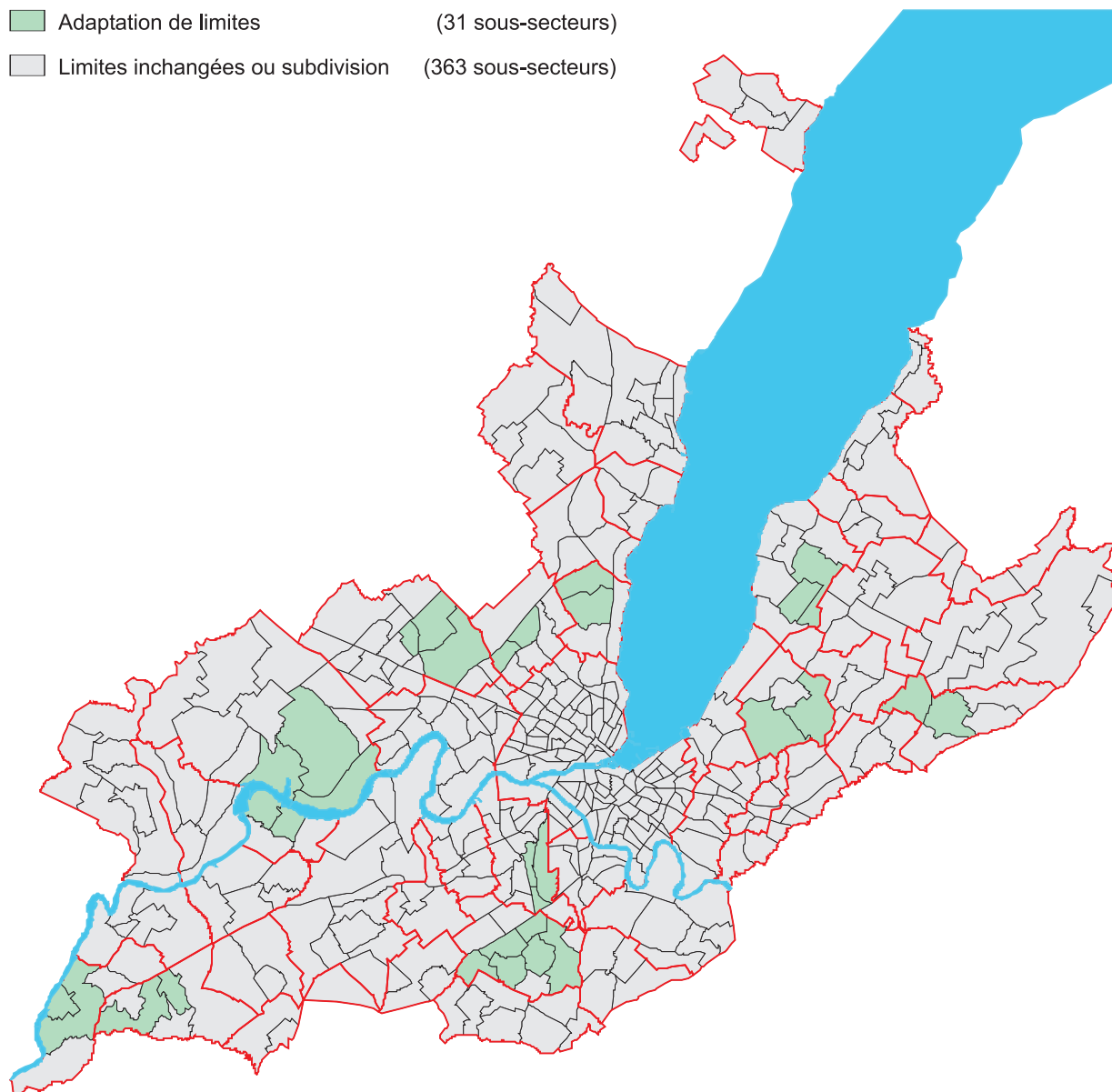


Les 45 communes du canton :

01 : Aire-la-Ville	16 : Collonge-Bellerive	31 : Onex
02 : Anières	17 : Cologny	32 : Perly-Certoux
03 : Avully	18 : Confignon	33 : Plan-les-Ouates
04 : Avusy	19 : Corsier	34 : Pregny-Chambésy
05 : Bardonnex	20 : Dardagny	35 : Presinge
06 : Bellevue	21 : Genève	36 : Puplinge
07 : Bernex	22 : Genthod	37 : Russin
08 : Carouge	23 : Grand-Saconnex	38 : Satigny
09 : Cartigny	24 : Gy	39 : Soral
10 : Céligny	25 : Hermance	40 : Thônex
11 : Chancy	26 : Jussy	41 : Troinex
12 : Chêne-Bougeries	27 : Laconnex	42 : Vandoeuvres
13 : Chêne-Bourg	28 : Lancy	43 : Vernier
14 : Choulex	29 : Meinier	44 : Versoix
15 : Collex-Bossy	30 : Meyrin	45 : Veyrier

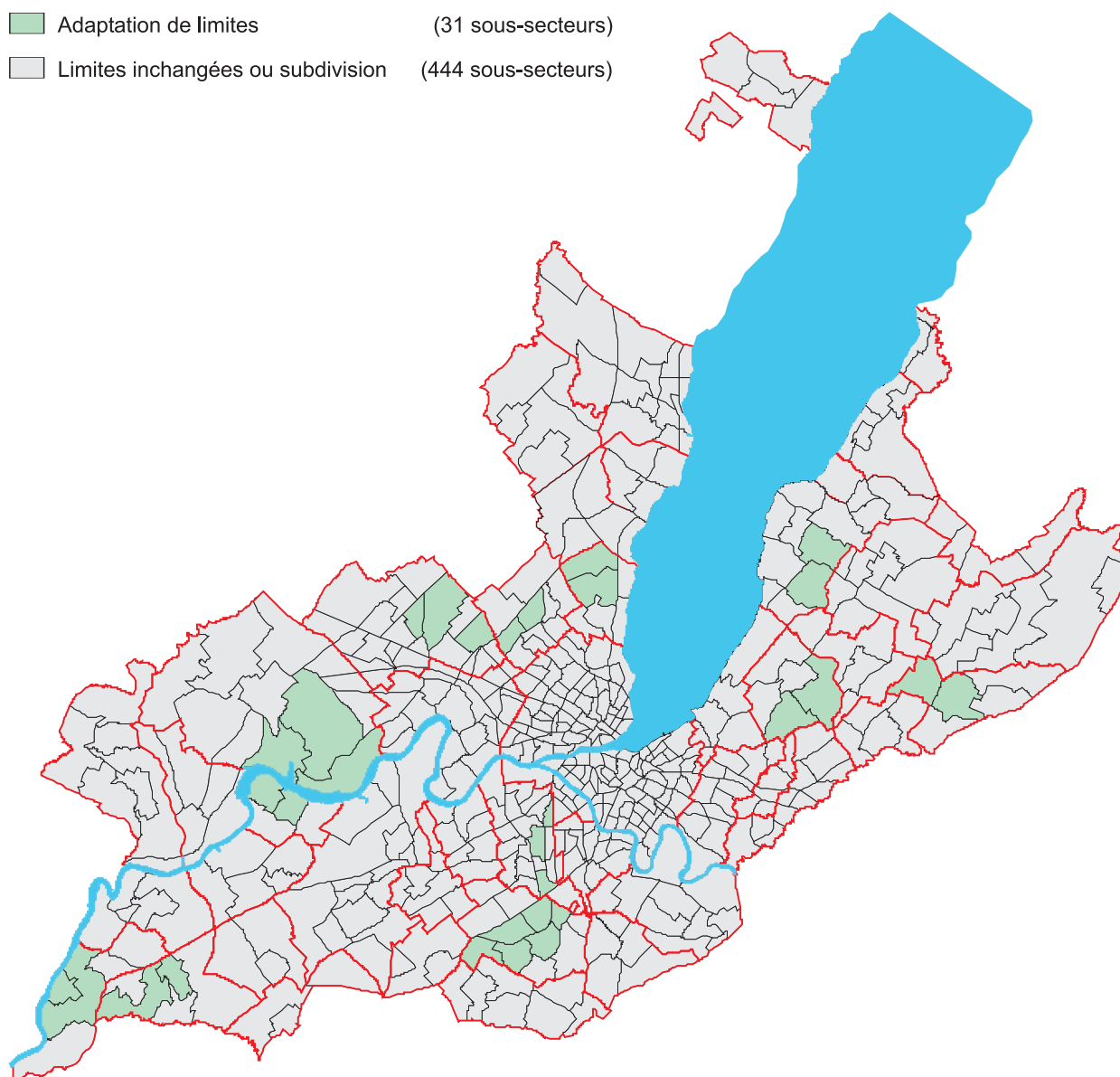
Carte 2 Ancien découpage du canton : 394 sous-secteurs statistiques

Adaptations de limites : 31 sous-secteurs



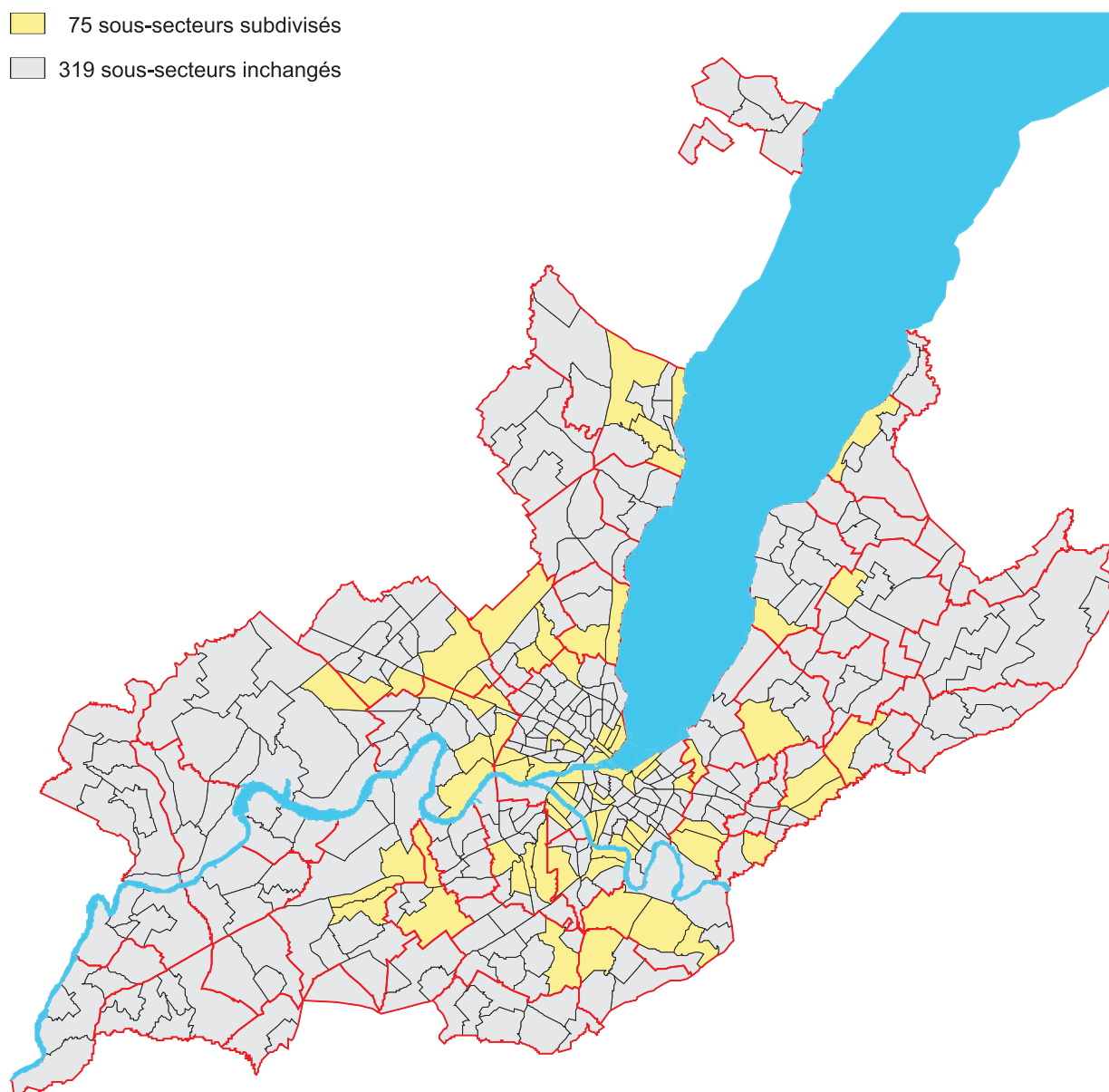
Carte 3 Nouveau découpage du canton : 475 sous-secteurs statistiques

Adaptations de limites : 31 sous-secteurs



Carte 4 Ancien découpage du canton : 394 sous-secteurs statistiques

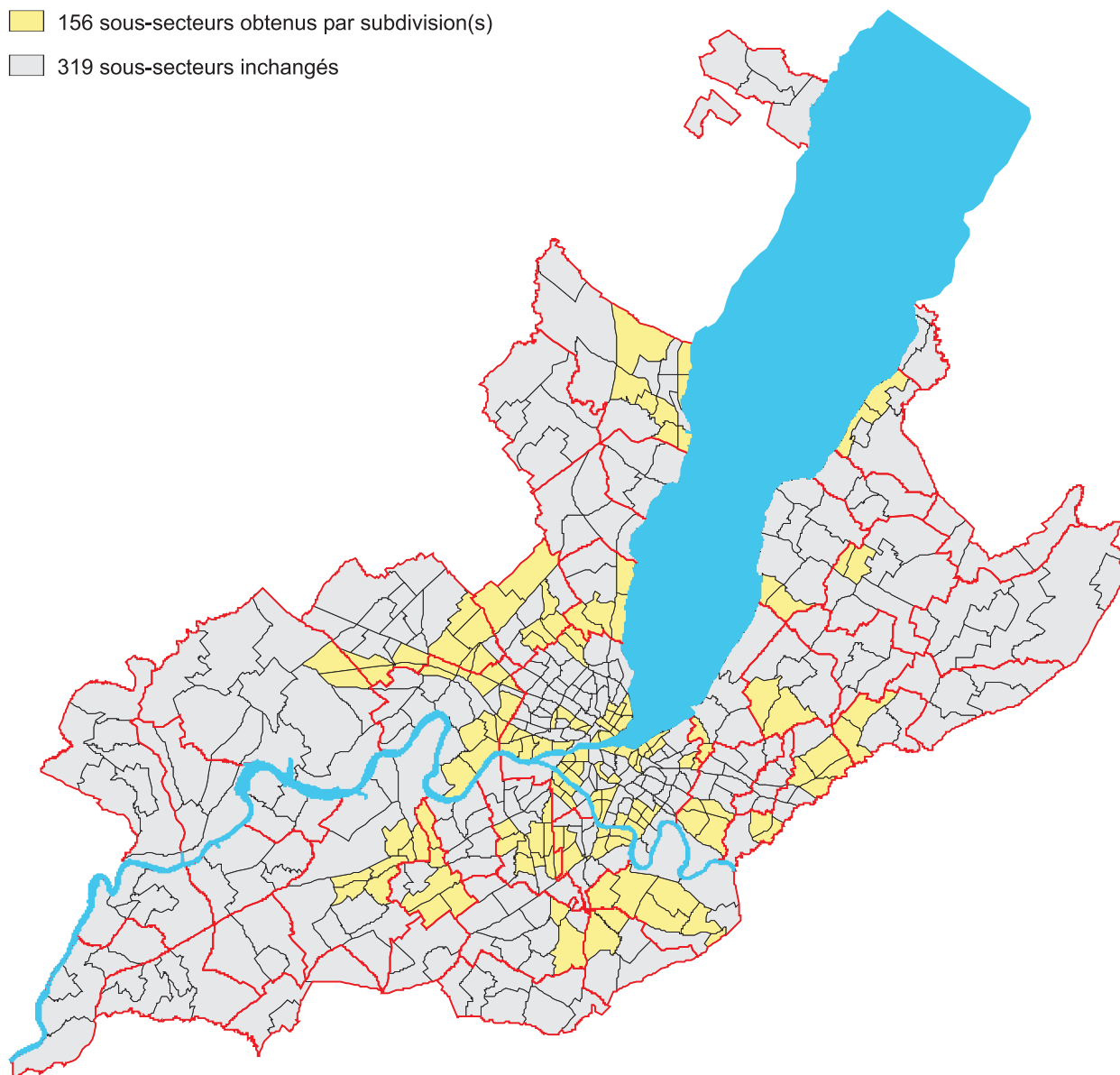
Subdivision : 75 sous-secteurs



Carte 5 Nouveau découpage du canton : 475 sous-secteurs statistiques



Subdivision : 75 anciens sous-secteurs \Rightarrow 156 nouveaux sous-secteurs

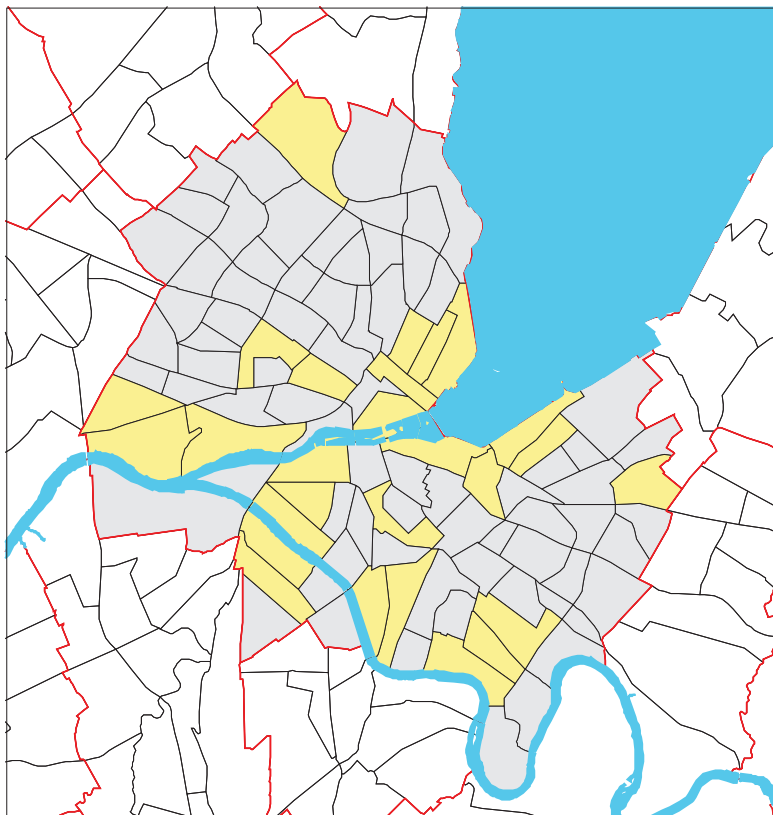
- 156 sous-secteurs obtenus par subdivision(s)
- 319 sous-secteurs inchangés



Carte 6 Ancien découpage de la ville de Genève : 101 sous-secteurs statistiques



Subdivision : 27 sous-secteurs

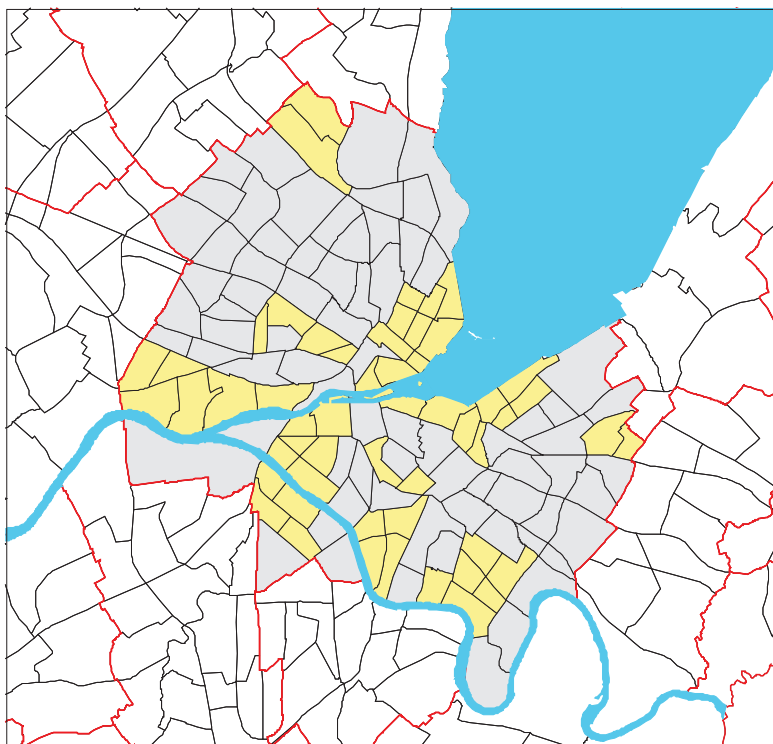
-  27 sous-secteurs subdivisés
-  74 sous-secteurs inchangés



Carte 7 Nouveau découpage de la ville de Genève : 128 sous-secteurs statistiques

Subdivision : 27 anciens sous-secteurs \Rightarrow 54 nouveaux sous-secteurs

-  54 sous-secteurs obtenus par subdivision(s)
-  74 sous-secteurs inchangés



Collection

Analyses

Série

Etudes et documents

Numéros parus depuis 1995

- 19 La santé en chiffres. Recueil de statistiques socio-sanitaires sur le canton de Genève. Edition 1995
- 20 Un compte de la santé pour le canton de Genève. Méthodologie et estimation pour 1991
- 21 Projections démographiques pour le canton de Genève 1995-2020
- 22 Matériau pour une histoire de la statistique publique genevoise, 1896-1996
- 23 Féminin-masculin. Portrait statistique des femmes du canton de Genève vers 1996
- 24 La santé en chiffres. Recueil de statistiques socio-sanitaires sur le canton de Genève. Edition 1998
- 25 Statistiques de l'énergie à Genève. Une rétrospective commentée (1987-1996)
- 26 L'Année sociale en chiffres. Edition 1998
- 27 Projections démographiques pour le canton de Genève. Population résidente de 1999 à 2025
- 28 L'Année sociale en chiffres. Edition 1999
- 29 La santé en chiffres. Recueil de statistiques socio-sanitaires pour le canton de Genève. Edition 2001
- 30 Indicateur conjoncturel avancé genevois LEA-PICTET : guide méthodologique
- 31 L'Année sociale en chiffres. Edition 2001
- 32 Indice genevois des prix à la consommation (mai 2000 = 100). Principales caractéristiques
- 33 Le niveau des loyers à Genève. Statistique des loyers de mai 2003
- 34 L'Année sociale en chiffres. Edition 2003
- 35 Le niveau des loyers à Genève. Statistique des loyers de mai 2004
- 36 Le nouvel indice genevois des prix de la construction
- 37 Portrait statistique des étrangers vivant à Genève. Résultats du recensement fédéral de la population et autre sources
- 38 Le niveau des loyers à Genève. Statistique des loyers de mai 1995
- 39 Demande de logements : Définitions et mesures statistiques

Légende des signes

- donnée inconnue
- 0 valeur inférieure à la moitié de la dernière position décimale retenue
- /// aucune donnée ne peut correspondre à la définition
- () l'information ne peut être communiquée pour des raisons tenant à la protection des données
- [] valeur peu significative
- e valeur estimée
- p donnée provisoire
- r données révisée

Publications de l'Office cantonal de la statistique

Données générales

Annuaire statistique

Recueil détaillé des principales statistiques annuelles concernant le canton dans son ensemble, ainsi que les communes. L'annuaire couvre un maximum de domaines : en principe tous ceux pour lesquels on dispose de statistiques fiables et pertinentes. Ouvrage d'environ 470 pages; parution fin novembre.

Mémento statistique

Synthèse des données essentielles sur le canton et les communes. Brochure annuelle de 20 pages, paraissant au printemps, éditée avec le soutien de la Banque cantonale de Genève (BCGe).

Bulletin statistique

Bulletin mensuel de 12 pages, édité en collaboration avec la Chambre de commerce et d'industrie de Genève (CCIG). Choix des principales statistiques genevoises disponibles mensuellement.

Ce bulletin est complété (en février, mai, août et novembre) de 4 pages de données trimestrielles.

Données statistiques

Série permettant la diffusion rapide de résultats (statistiques annuelles, enquêtes), sous la forme de tableaux statistiques brièvement commentés. Cette série s'adresse en priorité à des publics spécialisés.

Principaux sujets présentés annuellement :

- bilan et état de la population;
- travailleurs frontaliers;
- commerce extérieur;
- élections et votations;
- organisations internationales;
- locaux vacants;
- logements vacants;
- transactions immobilières;
- établissements de santé non hospitaliers.

Analyses

Coup d'oeil

Deux pages d'informations synthétiques et rapides destinées au grand public; éclairage statistique sur des questions d'intérêt général.

Communications statistiques

Série consacrée à la diffusion, vers un large public, de résultats statistiques marquants, l'accent étant mis sur le commentaire.

Etudes et documents

Série consacrée à la présentation des divers types d'études réalisées par l'OCSTAT : analyses périodiques ou ponctuelles, documents de référence, méthodologie.

Reflets conjoncturels

Cahier trimestriel présentant une analyse commentée de la conjoncture économique pour le canton de Genève, illustrée de nombreux graphiques.

Tableaux de bord

Marché du travail

Feuille mensuelle présentant les principales informations relatives à l'évolution du chômage.

Bulletin d'information trimestriel (8 pages) présentant des informations de nature structurelle sur le chômage.

Les travailleurs frontaliers à Genève

Feuille semestrielle présentant les principales informations disponibles sur les travailleurs frontaliers.

Marchés des affaires

Feuilles mensuelles ou trimestrielles présentant sous forme de graphiques et de tableaux les résultats des enquêtes conjoncturelles :

Industrie; services immobiliers; commerce de détail; hôtellerie et restauration; construction.

Masse salariale versée dans le canton de Genève

Feuille trimestrielle portant sur la masse salariale versée dans le canton de Genève. Graphiques, tableaux et commentaires.

Indices des prix à la consommation

Feuille mensuelle : tableaux portant sur les indices suisse et genevois, avec commentaires sur l'indice genevois.

Indice genevois des prix de la construction

Recueil semestriel de tableaux, avec commentaires et graphiques, portant sur les résultats de l'indice.



Etudes et documents

Le découpage du canton de Genève en sous-secteurs statistiques

Révision 2005

Cahier 2 : annexes

Impressum

Edition	Office cantonal de la statistique (OCSTAT) Genève
Responsable de la publication	Dominique Frei, Directeur
Rédaction	Paolo De Faveri, tél. + 41 (0)22 327 85 38, sur la base du rapport du bureau Urbaplan, élaboré par Christoph von Fischer
Composition, mise en page	Dominique Felsenheimer
Illustration de la couverture	Hermès Communication, Genève
Impression	SRO Kundig, Genève
Prix	25 F (cahiers 1 et 2)
Tirage	800 exemplaires
	OCSTAT, Genève 2006. Reproduction autorisée avec mention de la source
Renseignements	
Centre de documentation	De 9h à 12h et de 14h à 17h (vendredi : 16h) ou sur rendez-vous. Tél. +41 (0)22 327 85 00
Indice des prix à la consommation	Répondeur téléphonique : + 41 (0)22 327 85 55
Liste des publications	Voir dernières pages de couverture
Charte de la statistique publique de la Suisse	L'OCSTAT s'est engagé à respecter la charte dans la conduite de ses activités statistiques

Etudes et documents

Le découpage du canton de Genève en sous-secteurs statistiques

Révision 2005

Cahier 2 : annexes

Sommaire	Page
Annexe 1 : Code et dénomination des sous-secteurs statistiques	2
Annexe 2 : Description et motif des modifications	15
Annexe 3 : Arrêté du Conseil d'Etat	23
Annexe 4 : Règlement d'exécution de la loi sur la statistique publique cantonale	24

Annexe 1 Code et dénomination des sous-secteurs statistiques

Commune ou secteur statistique (ville de Genève)	Ancien code	Ancienne dénomination	Nature de la modification :				Nouveau code	Dénomination après la révision
			Subdivision	Adaptation des limites	Changement de dénomination	Sans changement		
Aire-la-Ville	010001	Treulaz				x	01 00 01 0	Treulaz
	010002	Cheneviers		x			01 00 02 9	Cheneviers
	010003	Vieux-Four		x			01 00 03 9	Vieux-Four
	010004	La Fin				x	01 00 04 0	La Fin
Anières	020001	Bassy - Route d'Hermance	x				02 00 01 1	Anières - lac
							02 00 01 2	Anières - Hutins
	020002	Chevrens				x	02 00 02 0	Chevrens
	020003	Anières - douane				x	02 00 03 0	Anières - douane
Avully	020004	Anières - village				x	02 00 04 0	Anières - village
	030001	La Touvière				x	03 00 01 0	La Touvière
	030002	Avully - est			x		03 00 02 0	Avully - Eaumorte
	030003	Avully - village				x	03 00 03 0	Avully - village
	030004	Avully - Gennecy				x	03 00 04 0	Avully - Gennecy
Avusy	030005	Epeisses				x	03 00 05 0	Epeisses
	040001	Le Château				x	04 00 01 0	Le Château
	040002	Les Creux-du-Loup		x			04 00 02 9	Les Creux-du-Loup
	040003	Le Pigeonnier		x			04 00 03 9	Le Pigeonnier
	040004	Les Gravières				x	04 00 04 0	Les Gravières
Bardonnex	040005	Le Renfort				x	04 00 05 0	Le Renfort
	050001	Ravières				x	05 00 01 0	Ravières
	050002	Compesières				x	05 00 02 0	Compesières
	050003	Surpierre				x	05 00 03 0	Surpierre
	050004	La Croix-de-Rozon				x	05 00 04 0	La Croix-de-Rozon
	050005	Landecy				x	05 00 05 0	Landecy
	050006	Charrot				x	05 00 06 0	Charrot
Bellevue	050007	Bardonnex - village				x	05 00 07 0	Bardonnex - village
	060001	Le Gobé				x	06 00 01 0	Le Gobé
	060002	Les Grands-Bois			x		06 00 02 0	Bellevue - Grands-Bois
	060003	Les Grands-Champs				x	06 00 03 0	Les Grands-Champs
	060004	Bellevue - Rives-du-Lac				x	06 00 04 0	Bellevue - Rives-du-Lac
Bernex	060005	L'Ermitage				x	06 00 05 0	L'Ermitage
	070001	Les Teppes				x	07 00 01 0	Les Teppes
	070002	Châtillon				x	07 00 02 0	Châtillon
	070003	Chèvres				x	07 00 03 0	Chèvres
	070004	Loëx				x	07 00 04 0	Loëx
	070005	Cressy	x				07 00 05 1	Cressy - Molliers
							07 00 05 2	Saint-Mathieu - Combes

Annexe 1 Code et dénomination des sous-secteurs statistiques (suite)

Commune ou secteur statistique (ville de Genève)	Ancien code	Ancienne dénomination	Nature de la modification :				Nouveau code	Dénomination après la révision
			Subdivision	Adaptation des limites	Changement de dénomination	Sans changement		
Bernex (suite)							07 00 05 3	Saint-Mathieu - stand
	070006	Saule	x				07 00 06 1	Luchepelet
							07 00 06 2	Vailly
	070007	La Naz	x				07 00 07 1	Le Gamay
							07 00 07 2	La Naz - Guillon
	070008	Signal				x	07 00 08 0	Signal
	070009	Lully				x	07 00 09 0	Lully
	070010	La Léchaire				x	07 00 10 0	La Léchaire
	070011	Sézenove				x	07 00 11 0	Sézenove
	070012	Challoux				x	07 00 12 0	Challoux
Carouge	080001	Carouge - La Praille	x				08 00 01 1	La Praille - VIBERT
							08 00 01 2	La Praille - BAYLON
							08 00 01 3	La Praille - JOLIVET
	080002	Les Acacias			x		08 00 02 0	Acacias - Etoile
	080003	Octroi				x	08 00 03 0	Octroi
	080004	Vieux-Carouge				x	08 00 04 0	Vieux-Carouge
	080005	Fonderie	x				08 00 05 1	Clos-de-la-Fonderie
							08 00 05 2	Fontenette - stade
	080006	Fontenette	x				08 00 06 1	Fontenette - Moraines
							08 00 06 2	Fontenette - GEVRIL
	080007	Val d'Arve				x	08 00 07 0	Val-d'Arve
	080008	Pinchat			x		08 00 08 0	Pinchat - La-Tambourine
	080009	Grange-Collomb				x	08 00 09 0	Grange-Collomb
	080010	Promenades				x	08 00 10 0	Promenades
Cartigny	090001	Nant-des-Crués				x	09 00 01 0	Nant des Crués
	090002	Moulin-de-Vert				x	09 00 02 0	Moulin-de-Vert
	090003	Longemalle				x	09 00 03 0	Longemalle
	090004	La Petite-Grave				x	09 00 04 0	La Petite-Grave
	090005	Bois-de-Saint-Victor				x	09 00 05 0	Bois-de-Saint-Victor
Céligny	100001	Les Bondex				x	10 00 01 0	Les Bondex
	100002	Murat				x	10 00 02 0	Murat
	100003	Céligny - lac				x	10 00 03 0	Céligny - lac
	100004	Céligny - village				x	10 00 04 0	Céligny - village
	100005	Les Coudres				x	10 00 05 0	Les Coudres
Chancy	110001	Les Bois			x		11 00 01 0	Chancy - Les Bois
	110002	Chancy - village		x			11 00 02 9	Chancy - village
	110003	Chancy - plateau		x			11 00 03 9	Chancy - plateau

Annexe 1 Code et dénomination des sous-secteurs statistiques (suite)

Commune ou secteur statistique (ville de Genève)	Ancien code	Ancienne dénomination	Nature de la modification :				Nouveau code	Dénomination après la révision
			Subdivision	Adaptation des limites	Changement de dénomination	Sans changement		
Chancy (suite)	110004	Passeiry				x	11 00 04 0	Passeiry
	110005	Cannelet				x	11 00 05 0	Cannelet
Chêne-Bougeries	120001	Boucle de Conches				x	12 00 01 0	Boucle-de-Conches
	120002	Conches	x				12 00 02 1	Conches - La-Petite-Paumiére
							12 00 02 2	Conches - Vert-Pré
	120003	Bougeries	x				12 00 03 1	Bougeries - Clos-du-Velours
							12 00 03 2	Bougeries - Chapeau
	120004	Chevillarde - Ermitage				x	12 00 04 0	Chevillarde - Ermitage
	120005	Grange-Canal				x	12 00 05 0	Grange-Canal
	120006	Gradelle				x	12 00 06 0	Gradelle
	120007	Grange-Falquet				x	12 00 07 0	Grange-Falquet
	120008	Rigaud - Montagne				x	12 00 08 0	Rigaud - Montagne
	120009	Chêne-Bougeries village				x	12 00 09 0	Chêne-Bougeries - village
	120010	Stagni - Salle communale				x	12 00 10 0	Stagni - salle communale
	120011	Vallon				x	12 00 11 0	Vallon
Chêne-Bourg	130001	Vieux-Bourg				x	13 00 01 0	Vieux-Bourg
	130002	Petit-Senn - Floraire				x	13 00 02 0	Petit-Senn - Floraire
	130003	Chêne-Bourg - centre				x	13 00 03 0	Chêne-Bourg - centre
	130004	Plateau de Bel-Air				x	13 00 04 0	Plateau de Bel-Air
	130005	Plateau nord de Bel-Air			x		13 00 05 0	Petit-Bel-Air
Choulex	140001	La Capite - Bonvard				x	14 00 01 0	La Capite - Bonvard
	140002	Sur-la-ville				x	14 00 02 0	Sur-la-Ville
	140003	Les Jurets				x	14 00 03 0	Les Jurets
	140004	Choulex				x	14 00 04 0	Choulex
Collex-Bossy	150001	Bossy				x	15 00 01 0	Bossy
	150002	La Rosière				x	15 00 02 0	La Rosière
	150003	La Bâtie				x	15 00 03 0	La Bâtie
	150004	La Foretaille				x	15 00 04 0	La Foretaille
	150005	Collex				x	15 00 05 0	Collex
Collonge-Bellerive	160001	Bellerive				x	16 00 01 0	Bellerive
	160002	Collonge				x	16 00 02 0	Collonge
	160003	La Gabiule				x	16 00 03 0	La Gabiule
	160004	Saint-Maurice				x	16 00 04 0	Saint-Maurice
	160005	La Pallanterie		x			16 00 05 9	La Pallanterie
	160006	La Californie		x			16 00 06 9	La Californie
	160007	Vésenaz	x				16 00 07 1	Vésenaz - lac
							16 00 07 2	Vésenaz - village

Annexe 1 Code et dénomination des sous-secteurs statistiques (suite)

Commune ou secteur statistique (ville de Genève)	Ancien code	Ancienne dénomination	Nature de la modification :				Nouveau code	Dénomination après la révision
			Subdivision	Adaptation des limites	Changement de dénomination	Sans changement		
Collonge-Bellerive (suite)	160008	La Combe				x	16 00 08 0	La Combe
Cologny	170001	Saint-Paul - Frontenex	x				17 00 01 1	Saint-Paul
							17 00 01 2	Stade-de-Frontenex
	170002	Rampe-de-Cologny				x	17 00 02 0	Rampe-de-Cologny
	170003	Cologny - village				x	17 00 03 0	Cologny - village
	170004	Ruth - Nant d'Argent				x	17 00 04 0	Ruth - Nant d'Argent
	170005	Prés-de-la-Gradelle				x	17 00 05 0	Prés-de-la-Gradelle
Confignon	180001	Le Coteau				x	18 00 01 0	Le Coteau
	180002	Confignon - village				x	18 00 02 0	Confignon - village
	180003	Cressy	x				18 00 03 1	Cressy - Evaux
							18 00 03 2	Cressy - Sur-le-Beau
	180004	La Plaine-de-l'Aire	x				18 00 04 1	Narly - Lécherette
							18 00 04 2	Plaine-de-l'Aire - Les Charrotons
Corsier							18 00 04 3	Plaine-de-l'Aire - Champs-Blancs
	190001	Corsier - lac				x	19 00 01 0	Corsier - lac
	190002	Corsier - village				x	19 00 02 0	Corsier - village
	190003	Groubeaux				x	19 00 03 0	Groubeaux
Dardagny	190004	Maisonneuves				x	19 00 04 0	Maisonneuves
	200001	La Tuilière				x	20 00 01 0	La Tuilière
	200002	Roulave				x	20 00 02 0	Roulave
	200003	Malval				x	20 00 03 0	Malval
	200004	Essertines				x	20 00 04 0	Essertines
	200005	Vallon de l'Allondon				x	20 00 05 0	Vallon de l'Allondon
	200006	Dardagny				x	20 00 06 0	Dardagny
	200007	La Plaine				x	20 00 07 0	La Plaine
Ville de Genève								
Cité – Centre	210101	Hollande				x	21 01 01 0	Hollande
	210102	Rues - Basses	x				21 01 02 1	Rues-Basses - Fusterie
							21 01 02 2	Rues-Basses - Longemalle
	210103	Rive	x				21 01 03 1	Rond-Point-de-Rive
							21 01 03 2	Glacis-de-Rive
	210104	Les Tranchées				x	21 01 04 0	Les Tranchées
	210105	De Candolle	x				21 01 05 1	Saint-Léger
							21 01 05 2	Conseil-Général
	210106	Les Bastions				x	21 01 06 0	Les Bastions
	210107	Cité				x	21 01 07 0	Cité
	210108	Bourg-de-Four				x	21 01 08 0	Bourg-de-Four

Annexe 1 Code et dénomination des sous-secteurs statistiques (suite)

Commune ou secteur statistique (ville de Genève)	Ancien code	Ancienne dénomination	Nature de la modification :				Nouveau code	Dénomination après la révision
			Subdivision	Adaptation des limites	Changement de dénomination	Sans changement		
Saint-Gervais – Chantepoulet	210201	Seujet				x	21 02 01 0	Seujet
	210202	James-Fazy				x	21 02 02 0	James-FAZY
	210203	Mont-Blanc	x				21 02 03 1	Cornavin
							21 02 03 2	Dorcière
	210204	Saint-Gervais	x				21 02 04 1	Saint-Gervais - Les Bergues
							21 02 04 2	Saint-Gervais - temple
Délices – Grottes	210301	Les Délices				x	21 03 01 0	Les Délices
	210302	La Prairie	x				21 03 02 1	DASSIER
							21 03 02 2	Prairie
	210303	Les Grottes				x	21 03 03 0	Les Grottes
	210304	Les Cropettes				x	21 03 04 0	Les Cropettes
	210305	Montbrillant				x	21 03 05 0	Montbrillant
Pâquis – Navigation	210401	Les Pâquis	x				21 04 01 1	Pâquis - temple
							21 04 01 2	Pâquis - Môle
	210402	Navigation	x				21 04 02 1	Pâquis - Navigation
							21 04 02 2	Pâquis - centre
	210403	Plantamour	x				21 04 03 1	Mont-Blanc
							21 04 03 2	WILSON
Champel – Roseraie	211101	La Roseraie				x	21 11 01 0	La Roseraie
	211102	Hôpital				x	21 11 02 0	Hôpital
	211103	Malombré				x	21 11 03 0	Malombré
	211104	Parc-Bertrand				x	21 11 04 0	Parc-BERTRAND
	211105	Miremont	x				21 11 05 1	Plateau-de-Champel
							21 11 05 2	Miremont
	211106	Les Falaises				x	21 11 06 0	Les Falaises
	211107	Les Crêts-de-Champel				x	21 11 07 0	Les Crêts-de-Champel 1
	211108	Le Bout-du-Monde				x	21 11 08 0	Le Bout-du-Monde
	211109	Beau-Séjour	x				21 11 09 1	Beau-Séjour
							21 11 09 2	Tour-de-Champel
	211110	La Colline				x	21 11 10 0	La Colline
	211111	Champel	x				21 11 11 1	Champel
Cluse – Philosophes							21 11 11 2	Les Crêts-de-Champel 2
	211201	Les Philosophes				x	21 12 01 0	Les Philosophes
	211202	La Cluse	x				21 12 02 1	Saint-François
							21 12 02 2	Augustins
	211203	Les Minoteries	x				21 12 03 1	DANCET
							21 12 03 2	Les Minoteries

Annexe 1 Code et dénomination des sous-secteurs statistiques (suite)

Commune ou secteur statistique (ville de Genève)	Ancien code	Ancienne dénomination	Nature de la modification :				Nouveau code	Dénomination après la révision
			Subdivision	Adaptation des limites	Changement de dénomination	Sans changement		
Jonction – Plainpalais	211301	La Jonction				x	21 13 01 0	La Jonction
	211302	La Coulouvrenière	x				21 13 02 1	Coulouvrenière - Rois
							21 13 02 2	Quai du Rhône
	211303	Les Savoises				x	21 13 03 0	Les Savoises
	211304	Plaine de Plainpalais				x	21 13 04 0	Plaine de Plainpalais
	211305	Du-Bois - Melly				x	21 13 05 0	Du-BOIS-MELLY
	211306	Ernest-Ansermet	x				21 13 06 1	ANSERMET
							21 13 06 2	Vélodrome
	211307	Gourgas	x				21 13 07 1	Village-Suisse
Bâtie – Acacias							21 13 07 2	Sainte-Clotilde
	211401	Saint-Georges			x		21 14 01 0	Saint-Georges - Bâtie
	211402	La Queue-d'Arve	x				21 14 02 1	La Queue-d'Arve
							21 14 02 2	La Gravière
	211403	Les Vernets				x	21 14 03 0	Les Vernets
	211404	Les Acacias			x		21 14 04 0	Parc des Acacias
	211405	Boissonnas				x	21 14 05 0	BOISSONNAS
	211406	Le-Royer	x				21 14 06 1	WYSS
							21 14 06 2	Le-ROYER
Eaux-Vives – Lac	212101	Gustave-Ador	x				21 21 01 1	Pierres-du-Niton
							21 21 01 2	Maison-Royale
	212102	La Grange				x	21 21 02 0	La Grange
	212103	Frontenex				x	21 21 03 0	Frontenex
	212104	Les Allières	x				21 21 04 1	Les Allières
							21 21 04 2	Tulipiers
	212105	Les Vollandes				x	21 21 05 0	Les Vollandes
	212106	Villereuse				x	21 21 06 0	Villereuse
	212107	Les Eaux-Vives	x				21 21 07 1	Eaux-Vives - Jeu-de-l'Arc
							21 21 07 2	Eaux-Vives - Vollandes
	212108	Montchoisy				x	21 21 08 0	Montchoisy
	212109	Jargonnant				x	21 21 09 0	Jargonnant
Florissant – Malagnou	212201	De-Beaumont				x	21 22 01 0	De-BEAUMONT
	212202	De-Roches				x	21 22 02 0	De-ROCHES
	212203	Belmont				x	21 22 03 0	Belmont
	212204	La Grande-Boissière				x	21 22 04 0	La Grande-Boissière
	212205	La Petite-Boissière				x	21 22 05 0	La Petite-Boissière
	212206	La Florence				x	21 22 06 0	La Florence
	212207	Eugène-Pittard				x	21 22 07 0	Eugène-PITTARD

Annexe 1 Code et dénomination des sous-secteurs statistiques (suite)

Commune ou secteur statistique (ville de Genève)	Ancien code	Ancienne dénomination	Nature de la modification :				Nouveau code	Dénomination après la révision
			Subdivision	Adaptation des limites	Changement de dénomination	Sans changement		
Florissant – Malagnou (suite)	212208	Florissant				x	21 22 08 0	Florissant
	212209	Krieg				x	21 22 09 0	KRIEG
	212210	Contamines				x	21 22 10 0	Contamines
Sécheron – Prieuré	213101	Sécheron				x	21 31 01 0	Sécheron
	213102	Mon-Repos				x	21 31 02 0	Mon-Repos
	213103	Le Prieuré				x	21 31 03 0	Le Prieuré
	213104	Valais				x	21 31 04 0	Valais
ONU – Rigot	213201	Le Grand-Morillon	x				21 32 01 1	APPIA
							21 32 01 2	Le Grand-Morillon
	213202	Ariana				x	21 32 02 0	Ariana
	213203	Rigot				x	21 32 03 0	RIGOT
	213204	La Voie-Creuse				x	21 32 04 0	La Voie-Creuse
Grand-Pré – Vermont	213301	Le Grand-Pré				x	21 33 01 0	Le Grand-Pré
	213302	Chandieu				x	21 33 02 0	CHANDIEU
	213303	Varembé				x	21 33 03 0	Varembé
	213304	Vermont				x	21 33 04 0	Vermont
	213305	Beaulieu				x	21 33 05 0	Beaulieu
Bouchet – Moillebeau	213401	Le Mervelet				x	21 34 01 0	Le Mervelet
	213402	Colladon				x	21 34 02 0	Colladon
	213403	La Tourelle				x	21 34 03 0	La Tourelle
	213404	De-Budé				x	21 34 04 0	De-BUDE
	213405	Les Genêts				x	21 34 05 0	Les Genêts
	213406	Moillebeau				x	21 34 06 0	Moillebeau
	213407	La Forêt				x	21 34 07 0	La Forêt
	213408	Le Bouchet				x	21 34 08 0	Le Bouchet
	213409	Les Crêts				x	21 34 09 0	Les Crêts
Charmilles – Châtelaine	213501	Parc-des-Sports				x	21 35 01 0	Parc-des-Sports
	213502	Les Franchises				x	21 35 02 0	Les Franchises
	213503	Cité Vieusseux				x	21 35 03 0	Cité-Vieusseux
	213504	Liotard				x	21 35 04 0	LIOTARD
	213505	La Servette	x				21 35 05 1	Servette - Poterie
							21 35 05 2	Servette - Surinam
	213506	Geisendorf				x	21 35 06 0	GEISENDORF
	213507	La Dôle				x	21 35 07 0	La Dôle
	213508	Les Charmilles				x	21 35 08 0	Les Charmilles
	213509	La Bourgogne				x	21 35 09 0	La Bourgogne
	213510	Soubeyran				x	21 35 10 0	SOUBEYRAN

Annexe 1 Code et dénomination des sous-secteurs statistiques (suite)

Commune ou secteur statistique (ville de Genève)	Ancien code	Ancienne dénomination	Nature de la modification :				Nouveau code	Dénomination après la révision
			Subdivision	Adaptation des limites	Changement de dénomination	Sans changement		
Saint-Jean – Aire	213601	Camille-Martin	x				21 36 01 1	Camille-MARTIN
							21 36 01 2	Concorde
	213602	Saint-Jean	x				21 36 02 1	Saint-Jean - Falaises
							21 36 02 2	Saint-Jean - De-GALLATIN
	213603	Cayla	x				21 36 03 1	Campagne-MASSET
							21 36 03 2	Nant-Cayla
Genthod	220001	Pierre-Grise				x	22 00 01 0	Pierre-Grise
	220002	Rennex				x	22 00 02 0	Rennex
	220003	Genthod				x	22 00 03 0	Genthod
	220004	Les Rousses				x	22 00 04 0	Les Rousses
Grand-Saconnex	230001	Grand-Saconnex - aéroport	x				23 00 01 1	Aéroport - Arena
							23 00 01 2	Aéroport - fret
	230002	Les Blanchets				x	23 00 02 0	Les Blanchets
	230003	Grand-Saconnex - village	x				23 00 03 1	Grand-Saconnex - Organisations
							23 00 03 2	Grand-Saconnex - village
	230004	La Tour	x				23 00 04 1	La Tour - Chapeau-du-Curé
							23 00 04 2	Le Pommier
	230005	Grand-Saconnex - Marais				x	23 00 05 0	Grand-Saconnex - Marais
	230006	Le Jonc		x			23 00 06 9	Le Jonc
	230007	Paexpo		x			23 00 07 9	Paexpo
Gy	240001	Beaupré				x	24 00 01 0	Beaupré
	240002	Gy - village				x	24 00 02 0	Gy - village
	240003	Les Longeraies				x	24 00 03 0	Les Longeraies
	240004	Les Etoiles				x	24 00 04 0	Les Etoiles
Hermance	250001	Hermance - Rives-du-Lac				x	25 00 01 0	Hermance - Rives-du-Lac
	250002	Le Bourg				x	25 00 02 0	Le Bourg
	250003	La Croix-de-Bally				x	25 00 03 0	La Croix-de-Bally
Jussy	260001	Sionnet				x	26 00 01 0	Sionnet
	260002	Jussy - ouest			x		26 00 02 0	Château-du-Crest
	260003	Jussy - village				x	26 00 03 0	Jussy - village
	260004	Lullier				x	26 00 04 0	Lullier
	260005	Jussy - est			x		26 00 05 0	Jussy - Les Meurets
	260006	Les Grands-Bois			x		26 00 06 0	Jussy - Grands-Bois
	260007	Monniaz				x	26 00 07 0	Monniaz
Laconnex	270001	Les Allues				x	27 00 01 0	Les Allues
	270002	Laconnex - nord			x		27 00 02 0	La Grenouillère

Annexe 1 Code et dénomination des sous-secteurs statistiques (suite)

Commune ou secteur statistique (ville de Genève)	Ancien code	Ancienne dénomination	Nature de la modification :				Nouveau code	Dénomination après la révision
			Subdivision	Adaptation des limites	Changement de dénomination	Sans changement		
Laconnex (suite)	270003	Laconnex - village				x	27 00 03 0	Laconnex - village
Lancy	280001	Les Grandes-Communes				x	28 00 01 0	Les Grandes-Communes
	280002	Saint-Georges			x		28 00 02 0	Lancy - Saint-Georges
	280003	Petit-Lancy - Tivoli				x	28 00 03 0	Petit-Lancy - Tivoli
	280004	Surville				x	28 00 04 0	Surville
	280005	Lancy - La Praille	x	x			28 00 05 1	La Praille - Pont-Rouge
							28 00 05 2	La Praille - Marchandises
							28 00 05 3	La Praille - Rte des Jeunes
							28 00 05 4	La Praille - stade
	280006	La Chapelle			x		28 00 06 0	Lancy - La Chapelle
	280007	Le Bachet		x			28 00 07 9	Le Bachet
	280008	Les Palettes				x	28 00 08 0	Les Palettes
	280009	Les Verjus				x	28 00 09 0	Les Verjus
	280010	Les Mouilles	x				28 00 10 1	Les Mouilles - Belair
							28 00 10 2	Les Mouilles - Collège De-SAUSSURE
	280011	La Caroline				x	28 00 11 0	La Caroline
	280012	Louis-Bertrand				x	28 00 12 0	Louis-BERTRAND
	280013	Petit-Lancy - Vendée				x	28 00 13 0	Petit-Lancy - Vendée
	280014	Lancy - Mairie	x	x			28 00 14 1	Grand-Lancy - mairie
							28 00 14 2	Grand-Lancy - piscine
	280015	Les Semailles	x				28 00 15 1	Grand-Lancy - 1 ^{er} Août
							28 00 15 2	Les Semailles
Meinier	290001	Essert	x				29 00 01 1	Meinier - Pallanterie
							29 00 01 2	Meinier - Essert
	290002	Meinier - village				x	29 00 02 0	Meinier - village
	290003	Covéry				x	29 00 03 0	Covéry
	290004	Corsinge				x	29 00 04 0	Corsinge
	290005	Compois				x	29 00 05 0	Compois
	290006	Carre-d'Aval				x	29 00 06 0	Carre-d'Aval
Meyrin	290007	Carre-d'Amont				x	29 00 07 0	Carre-d'Amont
	300001	CERN				x	30 00 01 0	CERN
	300002	Maisonnex				x	30 00 02 0	Maisonnex
	300003	Mategnin				x	30 00 03 0	Mategnin
	300004	Citadelle		x			30 00 04 9	Citadelle
	300005	Meyrin - aéroport	x	x			30 00 05 1	Aéroport - tour-de-contrôle
							30 00 05 2	Aéroport - Papillons
							30 00 05 3	Aéroport - FORESTIER

Annexe 1 Code et dénomination des sous-secteurs statistiques (suite)

Commune ou secteur statistique (ville de Genève)	Ancien code	Ancienne dénomination	Nature de la modification :				Nouveau code	Dénomination après la révision
			Subdivision	Adaptation des limites	Changement de dénomination	Sans changement		
Meyrin (suite)	300006	Meyrin - Cointrin-est			x		30 00 06 0	Cointrin - Les Sapins
	300007	Meyrin - Cointrin-ouest	x				30 00 07 1	Cointrin - Les Ailes
							30 00 07 2	Cointrin - Pré-Bois
	300008	ZI Riantbosson				x	30 00 08 0	ZI Riantbosson
	300009	ZI Gare	x				30 00 09 1	ZI Gare - Batailles
							30 00 09 2	ZI Gare - Plantin - Italies
	300010	ZI Montfleury	x				30 00 10 1	ZIMEYSA - Montfleury
							30 00 10 2	ZIMEYSA - Bergère
	300011	Meyrin - village-sud			x		30 00 11 0	Meyrin - village
	300012	ZI Veyrot			x		30 00 12 0	ZIMEYSA - Veyrot
	300013	Meyrin - village-nord			x		30 00 13 0	Meyrin - Les Vergers
	300014	Cité - nord			x		30 00 14 0	Champs-Fréchets
	300015	Cité - est		x	x		30 00 15 9	Feuillasse
	300016	Cité - ouest			x		30 00 16 0	Prulay
	300017	ZI Bois-du-Lan				x	30 00 17 0	ZI Bois-du-Lan
Onex	310001	Cressy			x		31 00 01 0	Cressy - Marais
	310002	Evaux				x	31 00 02 0	Evaux
	310003	Cité nouvelle				x	31 00 03 0	Cité-Nouvelle
	310004	Gros-Chêne				x	31 00 04 0	Gros-Chêne
	310005	Pré-Longet				x	31 00 05 0	Pré-Longet
	310006	Coteau sud			x		31 00 06 0	Belle-Cour
	310007	Onex - village				x	31 00 07 0	Onex - village
Perly-Certoux	320001	Certoux				x	32 00 01 0	Certoux
	320002	Perly-Certoux - campagne				x	32 00 02 0	Perly-Certoux - campagne
	320003	Perly				x	32 00 03 0	Perly
Plan-les-Ouates	330001	ZIPLO				x	33 00 01 0	ZIPLO
	330002	Les Verjus			x		33 00 02 0	Les Cherpines
	330003	Plan-les-Ouates - nord			x		33 00 03 0	Les Voirets
	330004	Plan-les-Ouates - village		x			33 00 04 9	Plan-les-Ouates - village
	330005	Plan-les-Ouates - est	x	x			33 00 05 1	Le Sapey
							33 00 05 2	Bois d'Humilly
	330006	La Chapelle			x		33 00 06 0	Drize - La Chapelle
	330007	Saconnex-d'Arve-Dessus				x	33 00 07 0	Saconnex d'Arve - Dessus
	330008	Plan-les-Ouates - sud		x	x		33 00 08 9	Champ-Gredin
	330009	Arare - Plein-Vent		x			33 00 09 9	Arare - Plein-Vent
	330010	Arare - La Gravière		x			33 00 10 9	Arare - La Gravière
	330011	Saconnex-d'Arve-Dessous		x			33 00 11 9	Saconnex d'Arve - Dessous

Annexe 1 Code et dénomination des sous-secteurs statistiques (suite)

Commune ou secteur statistique (ville de Genève)	Ancien code	Ancienne dénomination	Nature de la modification :				Nouveau code	Dénomination après la révision
			Subdivision	Adaptation des limites	Changement de dénomination	Sans changement		
Pregny-Chambésy	340001	Chambésy village		x			34 00 01 9	Chambésy - village
	340002	Tonkin		x			34 00 02 9	Tonkin
	340003	Pregny-Chambésy - lac	x				34 00 03 1	Le Vengeron
							34 00 03 2	Pregny - parc
	340004	Pregny	x				34 00 04 1	Pregny - village
							34 00 04 2	Pregny - Organisations
Presinge	350001	Cara				x	35 00 01 0	Cara
	350002	L'Abbaye		x			35 00 02 9	L'Abbaye
	350003	Presinge		x			35 00 03 9	Presinge
	350004	La Renfile				x	35 00 04 0	La Renfile
	350005	La Louvière				x	35 00 05 0	La Louvière
Puplinge	360001	Dardelles	x				36 00 01 1	Dardelles
							36 00 01 2	Champ-Dollon
	360002	Pesay				x	36 00 02 0	Pesay
	360003	Puplinge - village				x	36 00 03 0	Puplinge - village
Russin	370001	Molards				x	37 00 01 0	Molards
	370002	Russin - plateau				x	37 00 02 0	Russin - plateau
	370003	Verbois				x	37 00 03 0	Verbois
	370004	Teppes-du-Biolay				x	37 00 04 0	Teppes-du-Biolay
	370005	Russin - village				x	37 00 05 0	Russin - village
Satigny	380001	Les Grands-Bois			x		38 00 01 0	Satigny - Grands-Bois
	380002	Chouilly				x	38 00 02 0	Chouilly
	380003	Bourdigny				x	38 00 03 0	Bourdigny
	380004	ZIMEYSA	x				38 00 04 1	ZIMEYSA - Pré-Bouvier
							38 00 04 2	ZIMEYSA - Moulières
	380005	Montfleury				x	38 00 05 0	Montfleury
	380006	Bois-de-Bay		x			38 00 06 9	Bois-de-Bay
	380007	Peney		x			38 00 07 9	Peney
	380008	La Boverie				x	38 00 08 0	La Boverie
	380009	Peissy				x	38 00 09 0	Peissy
	380010	Satigny - village				x	38 00 10 0	Satigny - village
Soral	380011	Château-des-Bois		x		x	38 00 11 0	Château-des-Bois
	390001	Plaine-du-Loup				x	39 00 01 0	Plaine-du-Loup
	390002	Les Lolliets				x	39 00 02 0	Les Lolliets
Thônex	390003	Entre-deux-Vignobles				x	39 00 03 0	Entre-Deux-Vignobles
	400001	Thônex - Bel-Air			x		40 00 01 0	Belle-Idée
	400002	Les Sillons	x				40 00 02 1	Les Sillons

Annexe 1 Code et dénomination des sous-secteurs statistiques (suite)

Commune ou secteur statistique (ville de Genève)	Ancien code	Ancienne dénomination	Nature de la modification :				Nouveau code	Dénomination après la révision
			Subdivision	Adaptation des limites	Changement de dénomination	Sans changement		
Thônex (suite)							40 00 02 2	Communaux d'Ambilly
	400003	Le Foron	x				40 00 03 1	Le Foron
							40 00 03 2	Pierre-à-Bochet
	400004	Moillesulaz				x	40 00 04 0	Moillesulaz
	400005	Deux-Communes				x	40 00 05 0	Deux-Communes
	400006	Adrien-Jeandin				x	40 00 06 0	Adrien-JEANDIN
	400007	Thônex	x				40 00 07 1	Sous-Moulin - Les Verchères
							40 00 07 2	Thônex - église
Troinex	400008	Villette				x	40 00 08 0	Villette
	410001	Troinex-Dessous	x				41 00 01 1	Troinex - village
							41 00 01 2	Troinex - Dessous
	410002	Troinex-Dessus				x	41 00 02 0	Troinex - Dessus
	410003	Troinex - Marais				x	41 00 03 0	Troinex - Marais
Vandoeuvres	410004	Les Dolens				x	41 00 04 0	Les Dolens
	420001	Bessinge - La Rippaz				x	42 00 01 0	Bessinge - La Rippaz
	420002	Vandoeuvres - village				x	42 00 02 0	Vandoeuvres - village
	420003	Crête		x			42 00 03 9	Crête
	420004	Chougny - Seymaz	x	x			42 00 04 1	Seymaz
Vernier							42 00 04 2	Chougny
	430001	Champs-Prévost - Bel-Ebat	x				43 00 01 1	Champs-Prévost
							43 00 01 2	Bel-Ebat
	430002	Etang - Route de Meyrin	x				43 00 02 1	Etang-des-Tritons
							43 00 02 2	Blandonnet
	430003	Les Avanchets	x				43 00 03 1	Les Avanchets
							43 00 03 2	Balexert - centre
	430004	Vernier - Cointrin				x	43 00 04 0	Vernier - Cointrin
	430005	Balexert			x		43 00 05 0	Balexert - Crozet
	430006	Châtelaïne - centre	x				43 00 06 1	Châtelaïne - SIMONET
							43 00 06 2	Châtelaïne - village
	430007	Etang - Philibert-de-Sauvage				x	43 00 07 0	Etang - Philibert-de-SAUVAGE
	430008	Route de Vernier - Pétroliers				x	43 00 08 0	Rte de Vernier - Pétroliers
	430009	Usine à gaz - Libellules	x				43 00 09 1	Usine à gaz
							43 00 09 2	Libellules
	430010	Aïre	x				43 00 10 1	Aïre - Pont-BUTIN
							43 00 10 2	Aïre - Renard
	430011	Chemin de la Verseuse				x	43 00 11 0	Ch. de la Verseuse
	430012	Le Lignon				x	43 00 12 0	Le Lignon

Annexe 1 Code et dénomination des sous-secteurs statistiques (fin)

Commune ou secteur statistique (ville de Genève)	Ancien code	Ancienne dénomination	Nature de la modification :				Nouveau code	Dénomination après la révision
			Subdivision	Adaptation des limites	Changement de dénomination	Sans changement		
Vernier (suite)	430013	Bois-des-Frères				x	43 00 13 0	Bois-des-Frères
	430014	Vernier village				x	43 00 14 0	Vernier - village
	430015	Le Canada				x	43 00 15 0	Le Canada
	430016	Les Vidollets				x	43 00 16 0	Les Vidollets
	430017	Route de Peney - Crotte-au-Loup				x	43 00 17 0	Rte de Peney - Crotte-au-Loup
	430018	Mouille-Galand				x	43 00 18 0	Mouille-Galand
	430019	Poussy - Champ-Claude				x	43 00 19 0	Poussy - Champ-Claude
Versoix	440001	Richelien				x	44 00 01 0	Richelien
	440002	Creuson				x	44 00 02 0	Creuson
	440003	Sauverny				x	44 00 03 0	Sauverny
	440004	Ecogia	x				44 00 04 1	Petit-Saint-Loup
							44 00 04 2	Ecogia
	440005	Versoix-la-Ville				x	44 00 05 0	Versoix-la-Ville
	440006	Choiseul	x				44 00 06 1	Pont-Céard
							44 00 06 2	Port-Choiseul
	440007	Versoix - Bourg				x	44 00 07 0	Versoix-Bourg
	440008	Fayards	x				44 00 08 1	Versoix - lac
							44 00 08 2	Crève-Cœur
	440009	Mâchefer				x	44 00 09 0	Mâchefer
	440010	Sous-Saint-Loup	x				44 00 10 1	Saint-Loup
							44 00 10 2	Les Colombières
Veyrier	440011	Ravoux				x	44 00 11 0	Ravoux
	440012	Argand				x	44 00 12 0	Argand
	450001	Vessy - Pinchat	x				45 00 01 1	Pinchat - Sur-Rang
							45 00 01 2	Pinchat - La Tour
	450002	Vessy - Grande-Fin				x	45 00 02 0	Vessy - Grande-Fin
	450003	Sierne - Petit-Veyrier				x	45 00 03 0	Sierne - Petit-Veyrier
	450004	Veyrier - village				x	45 00 04 0	Veyrier - village
	450005	Rasses - Reposoir	x				45 00 05 1	Rasses
							45 00 05 2	Tourmettes
	450006	Veyrier - Marais				x	45 00 06 0	Veyrier - Marais
	450007	Grand-Donzel	x				45 00 07 1	Grand-Donzel
							45 00 07 2	Bois-de-Veyrier

Annexe 2 Description et motif des modifications des sous-secteurs statistiques

Commune d'Aire-la-Ville (01)					
Description	Motif	Ancien sous-secteur		Nouveau sous-secteur	
		Code	Nom	Code	Nom
Adaptation des limites au Nord-Est du village	Evolution récente (extension de la zone 4)	01 00 02	Cheneviers	01 00 029	Cheneviers
		01 00 03	Vieux-Four	01 00 039	Vieux-Four

Commune d'Anières (02)					
Description	Motif	Ancien sous-secteur		Nouveau sous-secteur	
		Code	Nom	Code	Nom
Subdivision le long du chemin des Courbes	Evolution récente	02 00 01	Bassy - Route d'Hermance	02 00 011	Anières - lac
	Entités urbaines			02 00 012	Anières - Hutins
	Modélisation de trafic				
	Forme géométrique				

Commune d'Avusy (04)					
Description	Motif	Ancien sous-secteur		Nouveau sous-secteur	
		Code	Nom	Code	Nom
Adaptation des limites à l'extension des zones à bâtir du village	Evolution récente (extension de la zone 4)	04 00 02	Les Creux-du-Loup	04 00 029	Les Creux-du-Loup
		04 00 03	Le Pigeonnier	04 00 039	Le Pigeonnier

Commune de Bernex (07)					
Description	Motif	Ancien sous-secteur		Nouveau sous-secteur	
		Code	Nom	Code	Nom
Subdivision le long de l'autoroute et de la route de Pré-Marais	Entités urbaines	07 00 05	Cressy	07 00 051	Cressy - Molliers
	Evolution récente et future (PAC Bernex-Est, PLQ Cressy) - Modélisation de trafic			07 00 052	Saint-Mathieu - Combes
				07 00 053	Saint-Mathieu - stand
Subdivision le long des chemins de Paris et de la Vielle-Fontaine	Entités urbaines	07 00 06	Saule	07 00 061	Luchepelet
	Modélisation de trafic			07 00 062	Vailly
Subdivision le long du chemin du Vieux-Bernex	Entités urbaines	07 00 07	La Naz	07 00 071	Le Gamay
	Modélisation de trafic			07 00 072	La Naz - Guillon

Commune de Carouge (08)					
Description	Motif	Ancien sous-secteur		Nouveau sous-secteur	
		Code	Nom	Code	Nom
Subdivision le long de l'avenue Vibert et des rails	Entités urbaines	08 00 01	Carouge – La Praille	08 00 011	La Praille - VIBERT
	Evolution récente et future			08 00 012	La Praille - BAYLON
	Modélisation de trafic			08 00 013	La Praille - JOLIVET
Subdivision le long de la rue de la Fontenette	Entités urbaines	08 00 05	Fonderie	08 00 051	Clos-de-la-Fonderie
	Evolution récente et future			08 00 052	Fontenette - stade
Subdivision le long de la rue de la Fontenette	Entités urbaines	08 00 06	Fontenette	08 00 061	Fontenette - Moraines
	Evolution récente et future			08 00 062	Fontenette - GEVRIL
	Modélisation de trafic				

Annexe 2 Description et motif des modifications des sous-secteurs statistiques (suite)

Commune de Chancy (11)					
Description	Motif	Ancien sous-secteur		Nouveau sous-secteur	
		Code	Nom	Code	Nom
Adaptation de la limite au Nord-Est du village	Evolution récente (extension de la zone à bâtir)	11 00 02	Chancy – village	11 00 029	Chancy - village
		11 00 03	Chancy – plateau	11 00 039	Chancy - plateau

Commune de Chêne-Bougeries (12)					
Description	Motif	Ancien sous-secteur		Nouveau sous-secteur	
		Code	Nom	Code	Nom
Subdivision le long des chemins de la Colombe et des Bougeries	Evolution récente Modélisation du trafic	12 00 02	Conches	12 00 021	Conches - La Petite-Paumièr
				12 00 022	Conches - Vert-Pré
Subdivision le long du chemin des Bougeries	Entités urbaines Modélisation du trafic	12 00 03	Bougeries	12 00 031	Bougeries - Clos-du-Velours
				12 00 032	Bougeries - Chapeau

Commune de Collonge-Bellerive (16)					
Description	Motif	Ancien sous-secteur		Nouveau sous-secteur	
		Code	Nom	Code	Nom
Déplacement de la limite à l'Ouest sur le chemin du Bouchat	Entités urbaines Forme géométrique	16 00 05	La Pallanterie	16 00 059	La Pallanterie
		16 00 06	La Californie	16 00 069	La Californie
Subdivision le long de la route de Thonon	Entités urbaines Evolution récente Modélisation de trafic	16 00 07	Vésenaz	16 00 071	Vésenaz - lac
				16 00 072	Vésenaz - village

Commune de Cologny (17)					
Description	Motif	Ancien sous-secteur		Nouveau sous-secteur	
		Code	Nom	Code	Nom
Subdivision le long de la route de Frontenex	Entités urbaines Modélisation de trafic	17 00 01	Saint-Paul – Frontenex	17 00 011	Saint-Paul
				17 00 012	Stade-de-Frontenex

Commune de Confignon (18)					
Description	Motif	Ancien sous-secteur		Nouveau sous-secteur	
		Code	Nom	Code	Nom
Subdivision le long du chemin des Suzettes	Entités urbaines Evolution récente et future (PLQ Cressy) Modélisation de trafic	18 00 03	Cressy	18 00 031	Cressy - Evaux
				18 00 032	Cressy - Sur-le-Beau
Subdivision le long de l'Aire et de l'autoroute (chemin de la Praleta)	Entités paysagères Evolution future (Plaine-de-l'Aire) Modélisation de trafic	18 00 04	La Plaine-de-l'Aire	18 00 041	Narly - Lécherette
				18 00 042	Plaine-de-l'Aire - Les Charrotons
				18 00 043	Plaine de l'Aire - Champs-Blancs

Ville de Genève, secteur Cité - Centre (21 01)					
Description	Motif	Ancien sous-secteur		Nouveau sous-secteur	
		Code	Nom	Code	Nom
Subdivision dans l'axe des places du Molard et du Lac	Entités urbaines Modélisation de trafic	21 01 02	Rues-Basses	21 01 021	Rues-Basses - Fusterie
				21 01 022	Rues-Basses - Longemalle
Subdivision le long du boulevard Helvétique	Modélisation de trafic	21 01 03	Rive	21 01 031	Rond-Point-de-Rive
				21 01 032	Glacis-de-Rive

Annexe 2 Description et motif des modifications des sous-secteurs statistiques (suite)

Ville de Genève, secteur Cité - Centre (21 01) - Suite					
Subdivision le long de la route de Saint-Léger	Entités urbaines Modélisation de trafic Forme géométrique	21 01 05	De Candolle	21 01 051	Saint-Léger
				21 01 052	Conseil-Général

Ville de Genève, secteur Saint-Gervais – Chantepoulet (21 02)					
Description	Motif	Ancien sous-secteur		Nouveau sous-secteur	
		Code	Nom	Code	Nom
Subdivision le long de la rue Lévrier	Entités urbaines Modélisation de trafic	21 02 03	Mont-Blanc	21 02 031	Cornavin
				21 02 032	Dorcière
Subdivision le long de la rue de Coutance	Entités urbaines Modélisation de trafic	21 02 04	Saint-Gervais	21 02 041	Saint-Gervais - Les Bergues
				21 02 042	Saint-Gervais - temple

Ville de Genève, secteur Délices - Grottes (21 03)					
Description	Motif	Ancien sous-secteur		Nouveau sous-secteur	
		Code	Nom	Code	Nom
Subdivision le long de la rue de Lyon	Modélisation de trafic	21 03 02	La Prairie	21 03 021	DASSIER
				21 03 022	Prairie

Ville de Genève, secteur Pâquis – Navigation (21 04)					
Description	Motif	Ancien sous-secteur		Nouveau sous-secteur	
		Code	Nom	Code	Nom
Subdivision le long de la rue de la Navigation	Modélisation de trafic	21 04 01	Les Pâquis	21 04 011	Pâquis - temple
				21 04 012	Pâquis - Môle
Subdivision le long de la rue de la Navigation	Modélisation de trafic	21 04 02	Navigation	21 04 021	Pâquis - Navigation
				21 04 022	Pâquis - centre
Subdivision le long de la rue du Léman	Modélisation de trafic	21 04 03	Plantamour	21 04 031	Mont-Blanc
				21 04 032	WILSON

Ville de Genève, secteur Champel – Roseaie (21 11)					
Description	Motif	Ancien sous-secteur		Nouveau sous-secteur	
		Code	Nom	Code	Nom
Subdivision le long de la rue Maurice-Barraud	Entités urbaines Modélisation de trafic	21 11 05	Miremont	21 11 051	Plateau-de-Champel
				21 11 052	Miremont
Subdivision le long de l'avenue de Champel	Entités urbaines Modélisation de trafic	21 11 09	Beau-Séjour	21 11 091	Beau-Séjour
				21 11 092	Tour-de-Champel
Subdivision le long de la rue Albert-Gos	Entités urbaines Modélisation de trafic	21 11 11	Champel	21 11 111	Champel
				21 11 112	Les Crêts-de-Champel 2

Ville de Genève, secteur La Cluse – Philosophes (21 12)					
Description	Motif	Ancien sous-secteur		Nouveau sous-secteur	
		Code	Nom	Code	Nom
Subdivision le long de la rue Pré-Jérôme	Modélisation de trafic	21 12 02	La Cluse	21 12 021	Saint-François
				21 12 022	Augustins
Subdivision le long de la rue Dizerens	Modélisation de trafic	21 12 03	Les Minoteries	21 12 031	DANCET
				21 12 032	Les Minoteries

Annexe 2 Description et motif des modifications des sous-secteurs statistiques (suite)

Ville de Genève, secteur Jonction – Plainpalais (21 13)					
Description	Motif	Ancien sous-secteur		Nouveau sous-secteur	
		Code	Nom	Code	Nom
Subdivision entre le cimetière de Plainpalais et le site d'Artamis	Entités urbaines Evolution future Modélisation de trafic	21 13 02	Coulouvrenière	21 13 021 21 13 022	Coulouvrenière - Rois Quai du Rhône
Subdivision le long de l'avenue de Sainte-Clotilde	Entités urbaines Evolution récente Modélisation de trafic	21 13 06	Ernest-Ansermet	21 13 061 21 13 062	ANSERMET Vélodrome
Subdivision le long de l'avenue de Sainte-Clotilde	Entités urbaines Modélisation de trafic	21 13 07	Gourgas	21 13 071 21 13 072	Village-Suisse Sainte-Clotilde

Ville de Genève, secteur Bâtie – Acacias (21 14)					
Description	Motif	Ancien sous-secteur		Nouveau sous-secteur	
		Code	Nom	Code	Nom
Subdivision entre le centre sportif de la Queue-d'Arve et le bâtiment de bureaux à l'Ouest	Entités urbaines (affectation) Modélisation de trafic	21 14 02	La Queue-d'Arve	21 14 021 21 14 022	La Queue-d'Arve La Gravière
Subdivision le long de la rue Boissonnas	Evolution future Modélisation de trafic	21 14 06	Le Royer	21 14 061 21 14 062	WYSS Le-ROYER

Ville de Genève, secteur Eaux-Vives – Lac (21 21)					
Description	Motif	Ancien sous-secteur		Nouveau sous-secteur	
		Code	Nom	Code	Nom
Subdivision le long de la rue du 31 décembre	Modélisation de trafic	21 21 01	Gustave-Ador	21 21 011 21 21 012	Pierres-du-Niton Maison-Royale
Subdivision le long du chemin des Tulipiers et des limites de la zone industrielle et artisanale à l'Ouest des nouvelles constructions	Evolution récente et future Modélisation de trafic	21 21 04	Les Allières	21 21 041 21 21 042	Les Allières Tulipiers
Subdivision le long de la rue du 31 Décembre	Modélisation de trafic	21 21 07	Les Eaux-Vives	21 21 071 21 21 072	Eaux-Vives - Jeu-de-l'Arc Eaux-Vives - Vollandes

Ville de Genève, secteur ONU – Rigot (21 32)					
Description	Motif	Ancien sous-secteur		Nouveau sous-secteur	
		Code	Nom	Code	Nom
Subdivision le long de l'avenue Appia et à l'Ouest du BIT	Entités urbaines Evolution future (PAC Jardin des Nations) Modélisation de trafic	21 32 01	Le Grand-Morillon	21 32 011 21 32 012	APPIA Le Grand-Morillon

Ville de Genève, secteur Charmilles – Châtelaine (21 35)					
Description	Motif	Ancien sous-secteur		Nouveau sous-secteur	
		Code	Nom	Code	Nom
Subdivision le long de la rue Lamartine	Entités urbaines Modélisation de trafic Forme géométrique	21 35 05	La Servette	21 35 051 21 35 052	Servette - Poterie Servette - Surinam

Annexe 2 Description et motif des modifications des sous-secteurs statistiques (suite)

Ville de Genève, secteur Saint-Jean – Aire (21 36)					
Description	Motif	Ancien sous-secteur		Nouveau sous-secteur	
		Code	Nom	Code	Nom
Subdivision le long du chemin des Sports	Entités urbaines Evolution future Modélisation de trafic	21 36 01	Camille-Martin	21 36 011 21 36 012	Camille-MARTIN Concorde
Subdivision le long de la rue du Miléant et raccordement au Rhône	Entités urbaines Evolution récente et future Modélisation de trafic	21 36 02	Saint-Jean	21 36 021 21 36 022	Saint-Jean - Falaises Saint-Jean - De-GALLATIN
Subdivision à l'Est du domaine des Massets (limite parcellaire, raccordement au Rhône)	Entités urbaines Evolution récente et future Modélisation de trafic	21 36 03	Cayla	21 36 031 21 36 032	Campagne-MASSET Nant-Cayla

Commune du Grand-Saconnex (23)					
Description	Motif	Ancien sous-secteur		Nouveau sous-secteur	
		Code	Nom	Code	Nom
Subdivision à l'Ouest de la halle de fret (limites parcellaires et raccordements perpendiculaires)	Entités urbaines Modélisation de trafic	23 00 01	Grand-Saconnex – aéroport	23 00 011 23 00 012	Aéroport - Arena Aéroport - fret
Subdivision le long du chemin Auguste-Vilbert	Entités urbaines Modélisation de trafic	23 00 03	Grand-Saconnex – village	23 00 031 23 00 032	Grand-Saconnex - Organisations Grand-Saconnex - village
Subdivision à l'Est et au Nord du périmètre de développement du Pommier (limites parcellaires)	Entités urbaines Evolution future Modélisation de trafic	23 00 04	La Tour	23 00 041 23 00 042	La Tour - Chapeau-du-Curé Le Pommier
Adaptation de la limite à l'Ouest du parc de Palexpo	Entités urbaines Evolution future	23 00 06 23 00 07	Le Jonc Palexpo	23 00 069 23 00 079	Le Jonc Palexpo

Commune de Lancy (28)					
Description	Motif	Ancien sous-secteur		Nouveau sous-secteur	
		Code	Nom	Code	Nom
Subdivision le long des routes des Jeunes, Vibert et du Grand-Lancy et déplacement des limites à l'Est sur l'axe des voies ferrées	Entités urbaines Evolution récente et future Modélisation de trafic	28 00 05	Lancy – La Praille	28 00 051 28 00 052 28 00 053 28 00 054	La Praille - Pont-Rouge La Praille - Marchandises La Praille - Rte des Jeunes La Praille - stade
Subdivision au Nord de la piscine (limite parcellaire) et déplacement des limites à l'Ouest sur l'axe des voies ferrées	Entités urbaines Evolution future Modélisation de trafic	28 00 07 28 00 14	Le Bachet Lancy – Mairie	28 00 079 28 00 141 28 00 142	Le Bachet Grand-Lancy - mairie Grand-Lancy - piscine
Subdivision le long du chemin du Pré-Monnard et au Sud du Collège De Saussure (limites parcellaires)	Entités urbaines Evolution récente Modélisation de trafic	28 00 10	Les Mouilles	28 00 101 28 00 102	Les Mouilles - Belair Les Mouilles - Collège De-SAUSSURE
Subdivision le long des chemins des Verjus, Paul-Maerky et Emile-Paquin	Evolution future Modélisation de trafic	28 00 15	Les Semailles	28 00 151 28 00 152	Grand-Lancy - 1er Août Les Semailles

Commune de Meinier (29)					
Description	Motif	Ancien sous-secteur		Nouveau sous-secteur	
		Code	Nom	Code	Nom
Subdivision le long des chemins de Rouelbeau et du Rucher	Entités urbaines Modélisation de trafic	29 00 01	Essert	29 00 011 29 00 012	Meinier - Pallanterie Meinier - Essert

Annexe 2 Description et motif des modifications des sous-secteurs statistiques (suite)

Commune de Meyrin (30)					
Description	Motif	Ancien sous-secteur		Nouveau sous-secteur	
		Code	Nom	Code	Nom
Déplacement de la limite avec le sous secteur Cité est sur l'avenue de Mategnin	Entités urbaines	30 00 04	Citadelle	30 00 049	Citadelle
Subdivision le long de l'axe des pistes de décollage et perpendiculairement à l'Ouest de l'ancienne aérogare	Evolution récente et future (Rectangle-d'Or, La Gravière)	30 00 15	Cité est	30 00 159	Feuillasse
Déplacement des limites au Nord sur les limites de la zone aéroportuaire	Modélisation de trafic	30 00 05	Meyrin - aéroport	30 00 051	Aéroport - tour-de-contrôle
				30 00 052	Aéroport - Papillons
				30 00 053	Aéroport - FORESTIER
Subdivision le long de l'axe de l'autoroute	Entités urbaines	30 00 07	Meryrin – Cointrin-ouest	30 00 071	Cointrin - Les Ailes
	Evolution future (Rectangle-d'Or)			30 00 072	Cointrin - Pré-Bois
	Modélisation de trafic				
Subdivision le long de l'axe des voies ferrées	Entités urbaines	30 00 09	ZI Gare	30 00 091	ZI Gare - Plantin - Italies
	Evolution future (ZIBAT)			30 00 092	ZI Gare - Batailles
	Modélisation de trafic				
Subdivision le long des voies ferrées	Entités urbaines	30 00 10	ZI Montfleury	30 00 101	ZIMEYSA - Montfleury
	Evolution future			30 00 102	ZIMEYSA - Bergère
	Modélisation de trafic				

Commune de Plan-les-Ouates (33)					
Description	Motif	Ancien sous-secteur		Nouveau sous-secteur	
		Code	Nom	Code	Nom
Subdivision le long du sentier de la Bataille	Entités urbaines	33 00 05	Plan-les-Ouates – est	33 00 051	Le Sapey
	Evolution future (PAC de la Chapelle)			33 00 052	Bois d'Humilly
	Modélisation de trafic				
Adaptation des limites au tracé de l'autoroute de contournement	Entités urbaines	33 00 04	Plan-les-Ouates – village	33 00 049	Plan-les-Ouates - village
	Evolution récente (autoroute de contournement)	33 00 08	Plan-les-Ouates – sud	33 00 089	Champ-Gredin
	Modélisation de trafic	33 00 09	Arare – Plein-Vent	33 00 099	Arare - Plein-Vent
		33 00 10	Arare – La Gravière	33 00 109	Arare - La Gravière
		33 00 11	Saconnex-d'Arve-Dessous	33 00 119	Saconnex d'Arve - Dessous

Commune de Pregny-Chambésy (34)					
Description	Motif	Ancien sous-secteur		Nouveau sous-secteur	
		Code	Nom	Code	Nom
Adaptation de la limite au Sud-Ouest de Tonkin selon parcellaire	Entités urbaines	34 00 01	Chambésy – village	34 00 019	Chambésy - village
	Evolution récente	34 00 02	Tonkin	34 00 029	Tonkin
	Modélisation de trafic				
Déplacement de la limite entre Chambésy - village et Pregny selon la limite de la zone 4BP	Entités urbaines	34 00 04	Pregny	34 00 041	Pregny - village
Subdivision de Pregny le long du chemin de l'Impératrice et selon limites parcellaires	Evolution future (OMS)			34 00 042	Pregny - Organisations
	Modélisation de trafic				
Subdivision le long du chemin des Cornillons et raccordement au lac depuis le chemin du Rivage	Modélisation de trafic	34 00 03	Chambésy – lac	34 00 031	Le Vengeron
				34 00 032	Pregny - parc

Annexe 2 Description et motif des modifications des sous-secteurs statistiques (suite)

Commune de Presinge (35)					
Description	Motif	Ancien sous-secteur		Nouveau sous-secteur	
		Code	Nom	Code	Nom
Déplacement des limites sur le chemin de Pré-Rojoux	Entités urbaines	35 00 02	L'Abbaye	35 00 029	L'Abbaye
	Evolution récente (modification de route)	35 00 03	Presinge	35 00 039	Presinge

Commune de Puplinge (36)					
Description	Motif	Ancien sous-secteur		Nouveau sous-secteur	
		Code	Nom	Code	Nom
Subdivision selon les limites parcellaires	Evolution future	36 00 01	Dardelles	36 00 011	Dardelles
	Forme géométrique			36 00 012	Champ-Dollon

Commune de Satigny (38)					
Description	Motif	Ancien sous-secteur		Nouveau sous-secteur	
		Code	Nom	Code	Nom
Subdivision le long des voies ferrées	Entités urbaines	38 00 04	ZIMEYSA	38 00 041	ZIMEYSA - Pré-Bouvier
	Evolution récente			38 00 042	ZIMEYSA - Moulières
	Modélisation de trafic				
Adaptation des limites au Nord (route de Peney et limites parcellaires) et à l'Ouest (limite d'affectation)	Entités urbaines (affectation)	38 00 06	Bois-de-Bay	38 00 069	Bois-de-Bay
	Evolution future (ZIBAY)	38 00 07	Peney	38 00 079	Peney
	Modélisation de trafic				

Commune de Thônex (40)					
Description	Motif	Ancien sous-secteur		Nouveau sous-secteur	
		Code	Nom	Code	Nom
Subdivision le long du chemin des Pré-Courbes et des limites parcellaires au Nord des quartiers existants	Entités urbaines	40 00 02	Les Sillons	40 00 021	Les Sillons
	Evolution future (PAC)			40 00 022	Communaux d'Ambilly
	Modélisation de trafic				
Subdivision le long de la route d'Ambilly	Modélisation de trafic	40 00 03	Le Foron	40 00 031	Le Foron
Subdivision le long de l'avenue de Thônex				40 00 032	Pierre-à-Bochet
	Entités urbaines	40 00 07	Thônex	40 00 071	Sous-Moulin - Les Verchères
	Evolution récente			40 00 072	Thônex - église
	Modélisation de trafic				

Commune de Troinex (41)					
Description	Motif	Ancien sous-secteur		Nouveau sous-secteur	
		Code	Nom	Code	Nom
Subdivision le long de la Drize	Entités urbaines	41 00 01	Troinex – Dessous	41 00 011	Troinex - village
	Evolution future (Les Crêts)			41 00 012	Troinex - Dessous
	Modélisation de trafic				

Commune de Vandœuvres (42)					
Description	Motif	Ancien sous-secteur		Nouveau sous-secteur	
		Code	Nom	Code	Nom
Subdivision le long du Moulanaïs et du chemin du Dori, déplacement des limites au Sud-Est selon limites parcellaires	Modélisation de trafic	42 00 03	Crête	42 00 039	Crête
	Entités urbaines	42 00 04	Chougny – Seymaz	42 00 041	Seymaz
	Evolution récente			42 00 042	Chougny

Annexe 2 Description et motif des modifications des sous-secteurs statistiques (fin)

Commune de Vernier (43)					
Description	Motif	Ancien sous-secteur		Nouveau sous-secteur	
		Code	Nom	Code	Nom
Subdivision le long des voies ferrées	Entités urbaines Evolution future (ZIBAT) Modélisation de trafic	43 00 01	Champs-Prévost – Bel-Ebat	43 00 011 43 00 012	Champs-Prévost Bel-Ebat
Subdivision le long de l'autoroute	Entités urbaines Evolution récente et future (Rectangle-d'Or) Modélisation de trafic	43 00 02	Etang – Route de Meyrin	43 00 021 43 00 022	Etang-des-Tritons Blandonnet
Subdivision le long de l'avenue du Pailly	Entités urbaines Modélisation de trafic	43 00 03	Les Avanchets	43 00 031 43 00 032	Les Avanchets Balxert-centre
Subdivision le long des voies ferrées	Entités urbaines Evolution récente et future (Châtelaine) Modélisation de trafic	43 00 06	Châtelaine-centre	43 00 061 43 00 062	Châtelaine - SIMONET Châtelaine - village
Subdivision au Nord du site des SIG (limites parcellaires)	Entités urbaines Modélisation de trafic	43 00 09	Usine à gaz – Libellules	43 00 091 43 00 092	Usine à gaz Libellules
Subdivision le long du chemin du Grand-Champ et raccordement au Rhône et au Nant des Grebattes	Modélisation de trafic	43 00 10	Aïre	43 00 101 43 00 102	Aïre - Pont-BUTIN Aïre - Renard

Commune de Versoix (44)					
Description	Motif	Ancien sous-secteur		Nouveau sous-secteur	
		Code	Nom	Code	Nom
Subdivision le long du chemin du Biolay	Entités urbaines Modélisation de trafic Forme géométrique	44 00 04	Ecogia	44 00 041 44 00 042	Petit-Saint-Loup Ecogia
Subdivision le long du ch. de Pont-Céard	Entités urbaines	44 00 06	Choiseul	44 00 061 44 00 062	Pont-Céard Port-Choiseul
Subdivision le long des voies ferrées	Entités urbaines Evolution récente et future Modélisation de trafic	44 00 08	Fayards	44 00 081 44 00 082	Versoix - lac Crève-Coeur
Subdivision le long du canal de Versoix	Entités urbaines	44 00 10	Sous-Saint-Loup	44 00 101 44 00 102	Saint-Loup Les Colombières

Commune de Veyrier (45)					
Description	Motif	Ancien sous-secteur		Nouveau sous-secteur	
		Code	Nom	Code	Nom
Subdivision le long de la limite Ouest des quartiers de Pinchat (limites parcellaires)	Entités urbaines Evolution récente Modélisation de trafic	45 00 01	Vessy – Pinchat	45 00 011 45 00 012	Pinchat - Sur-Rang Pinchat - La Tour
Subdivision selon le chemin des Marais	Entités urbaines Evolution récente	45 00 05	Rasses – Reposoir	45 00 051 45 00 052	Rasses Tournettes
Subdivision le long du chemin du Grand-Donzel	Entités urbaines Modélisation de trafic	45 00 07	Grand-Donzel	45 00 071 45 00 072	Grand-Donzel Bois-de-Veyrier

Annexe 3 Arrêté du Conseil d'Etat



ARRÊTÉ

approuvant la révision du découpage du canton en
sous-secteurs statistiques

04 mai 2005

LE CONSEIL D'ÉTAT

vu le découpage du canton en sous-secteurs statistiques défini en 1990 par le Groupe interdépartemental de représentation cartographique (GIREC), dont le crédit d'étude avait été approuvé par le Conseil d'Etat par arrêté le 21 décembre 1987 ;

vu que ce découpage est référencé à l'art. 22 du règlement d'exécution de la loi sur la statistique publique cantonale, du 23 juin 1993, et qu'il revêt de ce fait une grande importance pour la production et la diffusion des données statistiques ;

vu que l'utilité de disposer d'un découpage infra-communal commun pour les services de l'Administration traitant et utilisant des données localisées est clairement établie après quinze ans d'usage ;

vu l'accroissement du parc de bâtiments et de la population, le développement de certaines zones du canton enregistrés depuis 1990 ainsi que les nouveaux besoins émis par divers utilisateurs du découpage ;

vu la révision de ce découpage effectuée sur mandat par le bureau URBAPLAN en 2004, laquelle respecte les principes directeurs appliqués pour définir le premier découpage, tient compte du développement du canton, des besoins émis par les utilisateurs ainsi que des avis des communes et des services de l'Administration concernés ;

vu que le nouveau découpage a été approuvé par le Comité directeur du Système d'information du territoire genevois (SITG) le 9 décembre 2004 et que les dénominations des nouveaux sous-secteurs ont été préavisées favorablement par la Commission cantonale de nomenclature le 25 février 2005 ;

Le nouveau découpage du canton en sous-secteurs statistiques tel qu'il est présenté dans les documents annexés est approuvé.

Le nouveau découpage du canton en sous-secteurs statistiques est introduit dans le SITG.

Communiqué à :

DEEE 3 ex.
DIAE 3 ex.



Certifié conforme,

Le chancelier d'Etat :

Annexe 4 Règlement d'exécution de la loi sur la statistique publique cantonale
(B.4.40.01), du 23 juin 1993

Art. 22

¹ Les données statistiques de caractère banal peuvent être publiées ou transmises sans restrictions, lorsqu'elles se rapportent à une zone géographique de caractère officiel telle que commune, secteur et sous-secteur statistiques approuvés par le Conseil d'Etat, à un hectare correspondant au découpage hectométrique du canton, ou à une zone définie à la demande groupant au moins 3 adresses ou immeubles distincts.

*Données
statistiques
localisées*

² Les données mentionnées à l'alinéa précédent sont notamment : l'effectif et le mouvement de la population résidente selon le sexe, l'âge, l'état matrimonial, l'activité économique et l'origine; le nombre de ménages selon leur taille; le nombre des établissements et des entreprises selon l'activité économique et la nature juridique; l'effectif des personnes occupées selon l'activité économique, le sexe et la durée de travail (plein temps/temps partiel); l'effectif des logements selon leur taille, le statut d'occupation, le type et l'époque de construction; le cheptel par espèce, la superficie agricole, la surface cultivée.

Collection

Analyses

Série

Etudes et documents

Numéros parus depuis 1995

- 19 La santé en chiffres. Recueil de statistiques socio-sanitaires sur le canton de Genève. Edition 1995
- 20 Un compte de la santé pour le canton de Genève. Méthodologie et estimation pour 1991
- 21 Projections démographiques pour le canton de Genève 1995-2020
- 22 Matériau pour une histoire de la statistique publique genevoise, 1896-1996
- 23 Féminin-masculin. Portrait statistique des femmes du canton de Genève vers 1996
- 24 La santé en chiffres. Recueil de statistiques socio-sanitaires sur le canton de Genève. Edition 1998
- 25 Statistiques de l'énergie à Genève. Une rétrospective commentée (1987-1996)
- 26 L'Année sociale en chiffres. Edition 1998
- 27 Projections démographiques pour le canton de Genève. Population résidente de 1999 à 2025
- 28 L'Année sociale en chiffres. Edition 1999
- 29 La santé en chiffres. Recueil de statistiques socio-sanitaires pour le canton de Genève. Edition 2001
- 30 Indicateur conjoncturel avancé genevois LEA-PICTET : guide méthodologique
- 31 L'Année sociale en chiffres. Edition 2001
- 32 Indice genevois des prix à la consommation (mai 2000 = 100). Principales caractéristiques
- 33 Le niveau des loyers à Genève. Statistique des loyers de mai 2003
- 34 L'Année sociale en chiffres. Edition 2003
- 35 Le niveau des loyers à Genève. Statistique des loyers de mai 2004
- 36 Le nouvel indice genevois des prix de la construction
- 37 Portrait statistique des étrangers vivant à Genève. Résultats du recensement fédéral de la population et autre sources
- 38 Le niveau des loyers à Genève. Statistique des loyers de mai 1995
- 39 Demande de logements : Définitions et mesures statistiques

Légende des signes

- donnée inconnue
- 0 valeur inférieure à la moitié de la dernière position décimale retenue
- /// aucune donnée ne peut correspondre à la définition
- () l'information ne peut être communiquée pour des raisons tenant à la protection des données
- [] valeur peu significative
- e valeur estimée
- p donnée provisoire
- r données révisée

Publications de l'Office cantonal de la statistique

Données générales

Annuaire statistique

Recueil détaillé des principales statistiques annuelles concernant le canton dans son ensemble, ainsi que les communes. L'annuaire couvre un maximum de domaines : en principe tous ceux pour lesquels on dispose de statistiques fiables et pertinentes. Ouvrage d'environ 470 pages; parution fin novembre.

Mémento statistique

Synthèse des données essentielles sur le canton et les communes. Brochure annuelle de 20 pages, paraissant au printemps, éditée avec le soutien de la Banque cantonale de Genève (BCGe).

Bulletin statistique

Bulletin mensuel de 12 pages, édité en collaboration avec la Chambre de commerce et d'industrie de Genève (CCIG). Choix des principales statistiques genevoises disponibles mensuellement.

Ce bulletin est complété (en février, mai, août et novembre) de 4 pages de données trimestrielles.

Données statistiques

Série permettant la diffusion rapide de résultats (statistiques annuelles, enquêtes), sous la forme de tableaux statistiques brièvement commentés. Cette série s'adresse en priorité à des publics spécialisés.

Principaux sujets présentés annuellement :

- bilan et état de la population;
- travailleurs frontaliers;
- commerce extérieur;
- élections et votations;
- organisations internationales;
- locaux vacants;
- logements vacants;
- transactions immobilières;
- établissements de santé non hospitaliers.

Analyses

Coup d'oeil

Deux pages d'informations synthétiques et rapides destinées au grand public; éclairage statistique sur des questions d'intérêt général.

Communications statistiques

Série consacrée à la diffusion, vers un large public, de résultats statistiques marquants, l'accent étant mis sur le commentaire.

Etudes et documents

Série consacrée à la présentation des divers types d'études réalisées par l'OCSTAT : analyses périodiques ou ponctuelles, documents de référence, méthodologie.

Reflets conjoncturels

Cahier trimestriel présentant une analyse commentée de la conjoncture économique pour le canton de Genève, illustrée de nombreux graphiques.

Tableaux de bord

Marché du travail

Feuille mensuelle présentant les principales informations relatives à l'évolution du chômage.

Bulletin d'information trimestriel (8 pages) présentant des informations de nature structurelle sur le chômage.

Les travailleurs frontaliers à Genève

Feuille semestrielle présentant les principales informations disponibles sur les travailleurs frontaliers.

Marchés des affaires

Feuilles mensuelles ou trimestrielles présentant sous forme de graphiques et de tableaux les résultats des enquêtes conjoncturelles :

Industrie; services immobiliers; commerce de détail; hôtellerie et restauration; construction.

Masse salariale versée dans le canton de Genève

Feuille trimestrielle portant sur la masse salariale versée dans le canton de Genève. Graphiques, tableaux et commentaires.

Indices des prix à la consommation

Feuille mensuelle : tableaux portant sur les indices suisse et genevois, avec commentaires sur l'indice genevois.

Indice genevois des prix de la construction

Recueil semestriel de tableaux, avec commentaires et graphiques, portant sur les résultats de l'indice.