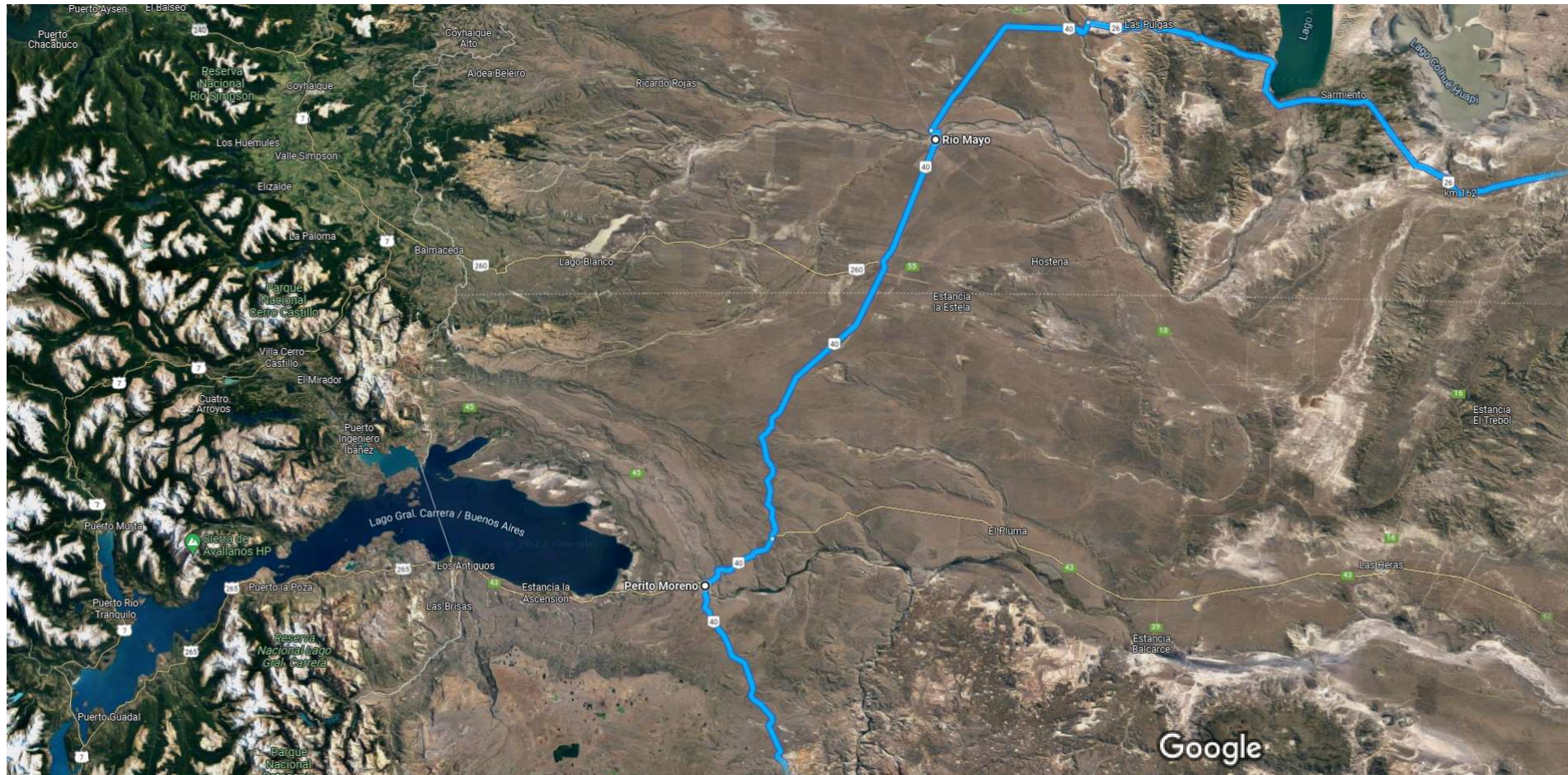




de Güer Aike, Santa Cruz a Comodoro Rivadavia, Chubut

En coche 1869 km, 27 h



Imágenes ©2022 Landsat / Copernicus, Imágenes ©2022 TerraMetrics, Datos del mapa ©2022 Google

20 km

Güer Aike  
Santa Cruz




1. Dirígete al suroeste por RN40.

25,2 km




2. Gira levemente a la derecha hacia RN3


78 m

-  3. Gira levemente a la derecha con dirección a RN3  


---

2,1 km
-  4. En la rotonda, toma la 2.ª salida  



---

260 m
-  5. Continúa por Circunvalación  


---

6,0 km
-  6. En la rotonda, toma la 2.ª salida  


---

2,9 km
-  7. Gira a la derecha para incorporarte a Av. 17 de Octubre/RN3  
 Continúa hacia RN3  



---

20,0 km
-  8. En la rotonda, toma la 2.ª salida en dirección a RN40  

---

13,1 km
-  9. Gira levemente a la derecha  

---

1,1 km
-  10. Continúa por RN40  
 Partes de esta ruta podrían estar cerradas en ciertos horarios o días.  


---

200 km


---

3 h 40 min (271 km)

Güer Aike  
Santa Cruz


-  11. Dirígete al noroeste por RN40 hacia RN293.  

---

14,1 km
-  12. En la rotonda, toma la tercera salida y continúa por RN40  

---

35,6 km

- ↑ 13. Continúa recto por RN40  
40,3 km
- ↶ 14. Gira a la izquierda con dirección a RN40/RP7  
 Continúa hacia RN40  
127 km
- ↑ 15. Continúa recto hacia RP11  
28,2 km
- ↻ 16. En la rotonda, toma la 2.ª salida y continúa por RP11  
1,6 km
- ↻ 17. En la rotonda, toma la 2.ª salida y continúa por RP11  
2,0 km

---

3 h 7 min (248 km)

El Calafate

Santa Cruz

**Sigue por RP11 y RN40 hacia RP23.**

- ↑ 18. Dirígete al oeste por Av. del Libertador/RP11 hacia 25 de Mayo.  
1 h 37 min (126 km)
- ↷ 19. Gira a la derecha en la 1ª intersección hacia 25 de Mayo.  
130 m
- ↷ 20. Gira a la derecha con dirección a Gdor. Gregores  
120 m
- ↷ 21. Gira a la derecha en la 1ª intersección hacia 9 de Julio.  
140 m
- 120 m

- ← 22. Gira a la izquierda en la 1ª intersección hacia Av. del Libertador/RP11.

 Continúa hacia RP11

- ↻ 23. En la rotonda, toma la 2.ª salida y continúa por RP11
- 
- 1,9 km

- ↑ 24. Continúa recto por RP11
- 
- 500 m

- ↻ 25. En la rotonda, toma la 2.ª salida
- 
- 1,0 km

- ↑ 26. Continúa por RP11
- 
- 400 m

- ← 27. Gira a la izquierda con dirección a RN40
- 
- 27,8 km

- 94,1 km

**Sigue por RP23 hacia Lago del Desierto en El Chalten.**

- ← 28. Usa el carril central para girar a la izquierda hacia RP23.
- 
- 1 h 54 min (87,3 km)

- ↶ 29. Gira levemente a la izquierda con dirección a Miguel Martín de Güemes
- 
- 87,0 km

- ↷ 30. Gira a la derecha con dirección a Lago del Desierto
- 
- 280 m

- 12 m

3 h 30 min (214 km)

El Chalten  
Santa Cruz

- ↑ 31. Dirígete al suroeste por Lago del Desierto hacia Miguel Martín de Güemes.  

---

12 m
- ↶ 32. Gira a la izquierda con dirección a Miguel Martín de Güemes  

---

300 m
- ↑ 33. Continúa por RP23  

---

87,0 km
- ↶ 34. Gira a la izquierda con dirección a RN40  

---

209 km
- ↑ 35. Continúa recto hacia Mario Pardelo  

---

120 m
- ↶ 36. Gira a la izquierda con dirección a Colón  

---

150 m

---

5 h 28 min (297 km)

Gdor. Gregores

Santa Cruz

**Toma Julio Argentino Roca hacia RN40/RP25.**

- ↑ 37. Dirígete al sur por Colón hacia Julio Argentino Roca.  

---

3 min (1,1 km)
- ↷ 38. Gira a la derecha en la 1ª intersección hacia Julio Argentino Roca.  

---

61 m
- ↷ 39. Gira a la derecha con dirección a Ines Lezama  

---

850 m
- 130 m

**Sigue por RN40.**



---

3 h 39 min (241 km)

- ↩ 40. Gira a la izquierda en la 1ª intersección hacia RN40/RP25.

 Continúa hacia RN40

---

400 m

- 🔄 41. En la rotonda, toma la 2.ª salida y continúa por RN40

---

124 km

- ↑ 42. Continúa por RN40

---

117 km

### Conduce hacia RP41 en Lago Buenos Aires.

---

47 min (41,7 km)

- ↩ 43. Gira a la izquierda.

---

9,6 km

- ↗ 44. Continúa por RP41

---

30,1 km

- ↑ 45. Continúa por RP41

---

2,0 km

---

4 h 28 min (284 km)

Lago Buenos Aires

Santa Cruz

- ↑ 46. Dirígete al sureste por RP41.

---

11,9 km

- ↑ 47. Continúa por RP41

---

29,7 km

- ↩ 48. Gira a la izquierda con dirección a RN40

---

113 km

- ← 49. Gira a la izquierda con dirección a Bartolomé Mitre  
130 m
- ↪ 50. Gira a la derecha con dirección a 9 de Julio  
500 m
- ↪ 51. Gira a la derecha con dirección a Cornelio Saavedra  
120 m
- ↪ 52. Gira a la derecha en la 1ª intersección hacia Av. San Martín/RN40.  
83 m

---



2 h 9 min (155 km)

Perito Moreno



Santa Cruz

**Sigue por RN40 hacia Fontana en Río Mayo.**

- 
- ↑ 53. Dirígete al sur por Av. San Martín/RN40 hacia Av. Juan Domingo Perón.  
1 h 31 min (127 km)
- ↪ 54. Gira a la derecha con dirección a Av. Juan Domingo Perón  
37 m
- ↪ 55. Gira a la derecha con dirección a 9 de Julio  
92 m
- ↪ 56. Gira a la derecha en la 3ª intersección hacia Laguna del Desierto.  
400 m
- ↪ 56. Gira a la derecha en la 3ª intersección hacia Laguna del Desierto.  
120 m
- ← 57. Gira a la izquierda en la 1ª intersección hacia Av. San Martín/RN40.  
550 m

-  58. En la rotonda, toma la 1.<sup>a</sup> salida en dirección a RN40
- 
- 20,3 km
-  59. Gira a la izquierda para continuar por RN40
- 
- 105 km

**Continúa por Fontana. Conduce hacia Hipólito Yiroyen.**

- 
- 2 min (600 m)
-  60. Gira a la izquierda con dirección a Fontana
- 
- 400 m
-  61. Gira a la derecha con dirección a Hipólito Yiroyen
- 
- 200 m



---

1 h 33 min (127 km)


Río Mayo

Chubut

**Continúa hacia RN40.**

- 
- 3 min (950 m)
-  62. Dirígete al noroeste por Hipólito Yiroyen hacia Perito Moreno.
- 
- 450 m
-  63. Gira a la derecha en Av Argentina
- 
- 500 m

**Sigue por RN40 y RN26 hacia 25 de Mayo en Comodoro Rivadavia.**

- 
- 3 h 8 min (272 km)
-  64. En la rotonda, toma la tercera salida en dirección a RN40
- 
- 3,2 km



65. En la rotonda, toma la 1.<sup>a</sup> salida y continúa por RN40  
49,5 km
66. Gira levemente a la derecha con dirección a RN26/RP22  
[Continúa hacia RN26](#)  
209 km
67. En la rotonda, toma la 2.<sup>a</sup> salida en dirección a Av. Hipólito Yrigoyen/RN3  
7,6 km
68. Gira levemente a la derecha con dirección a Av. Ducos/RN3  
[Continúa hacia Av. Ducos](#)  
900 m
69. Continúa recto por Av. Ducos  
1,1 km
70. Av. Ducos gira levemente a la izquierda y se convierte en Pellegrini  
160 m
71. Continúa recto por Pellegrini  
31 m
72. Gira a la izquierda con dirección a Av. Hipólito Yrigoyen/RN3  
120 m