

Legenda



Puncak




Tempat Camp

- Bermi - Hutan Damar (2,27 km, +/- 1 Jam)
- Hutan Damar - Taman Hidup (2,67 km, +/- 3-5 jam)
- Taman Hidup - Cisentor (9,88 km, +/- 5-6 jam)
- Jalur Pintas ke Puncak (+/- 1 km, 3-4 jam)
- Cisentor - Rawa Embik (2,33 km, +/- 1-1,5 jam)
- Rawa Embik - Puncak (3, 47 km, +/- 1,5-2 jam)
- Cisentor - Sikasur (4,83 km, +/- 3-4 Jam)
- Sikasur - Mata Air 2 (7,37 km, 5-6 jam)
- Mata Air 2 - Mata Air 1 (2,56 km, +/- 1 jam)
- Mata Air 1 - Pos Baderan (8 km, +/- 6-7 jam)
- Savana Sikasur
- Danau Taman Hidup

Peta Jalur Pendakian Gunung Argopuro

Bermi

Kotam



Danau Taman Hidup

Argopuro

Arca

Alun-alun Lontara

Rengganis

Rawa Embik



Cisentor

Mata air 2

Alun-alun Jambangan



Savana Sikasur



Skala 1 : 100,000

0 1 2 4 6 8 Kilometers

KEMENTERIAN LINGKUNGAN HIDUP DAN KEHUTANAN
KPHK DATARAN TINGGI YANG
JAWA TIMUR
2016

