

BÖLGESEL SOSYO-EKONOMİK İLİŞKİLER

Nüfusun Yıllara Göre Değişimi

2007	102.581
2008	100.671
2009	100.802
2010	100.801
2011	101.158
2012	101.004
2013	101.217
2014	101.813
2015	101.917
2016	102.090

2017 102.961

Dikili	41.697
Kınık	28.271
Aliaga	94.070
Ayvalık	68.831
Soma	108.838
İzmir	4.279.677
Balıkesir	1.204.824
Manisa	1.413.041

Nüfusa Kayıtlı Olunan İlk Beş İl

İzmir: 83.266
Balıkesir 2.657
Manisa 2.002
Muş 1.755
Ağrı 839

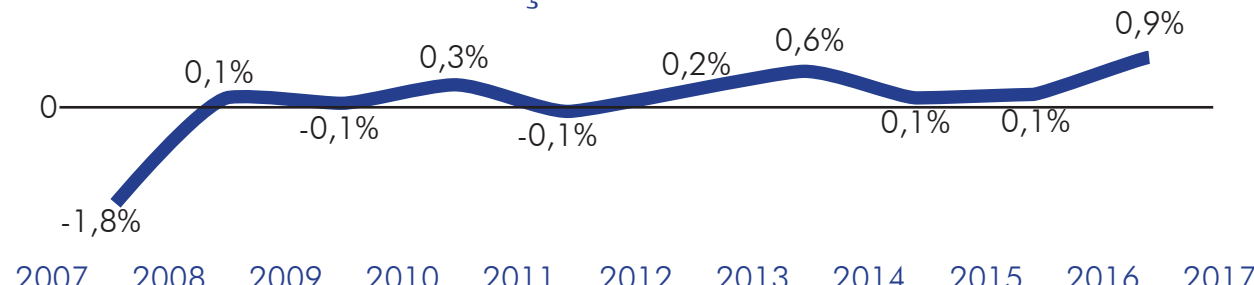
Nüfusun Cinsiyete Göre Dağılımı

Erkek	51766	%50
Kadın	51195	%50

Nüfusun Yaşa Göre Dağılımı

0-20	24.547	%24
20-40	27.991	%27
40-60	29.566	%29
60-80	17.786	%17
80+	3.071	%3

Nüfusun Yıllara Göre Artış Hızı



Yatırımlar

Kuzey Ege Limanı

Çandarlı Körfezi'nde yapımına başlanan, dünyanın en büyük 10 limanından biri olacak olan liman, Bergama ve özellikle Bergama OSB'nde yapılaşma baskısının artması tahmin edilmektedir.

Aliaga-Bergama Metro Hattı

Yapılması planlanan metro hattı, Bergama'nın İzmir ile bağlantısını kuvvetlendirip, Adnan Menderes Havaalanı ile doğrudan bağlantısını sağlayacak olması sebebiyle, erişilebilirliğini artıracaktır.

Star Rafinerisi

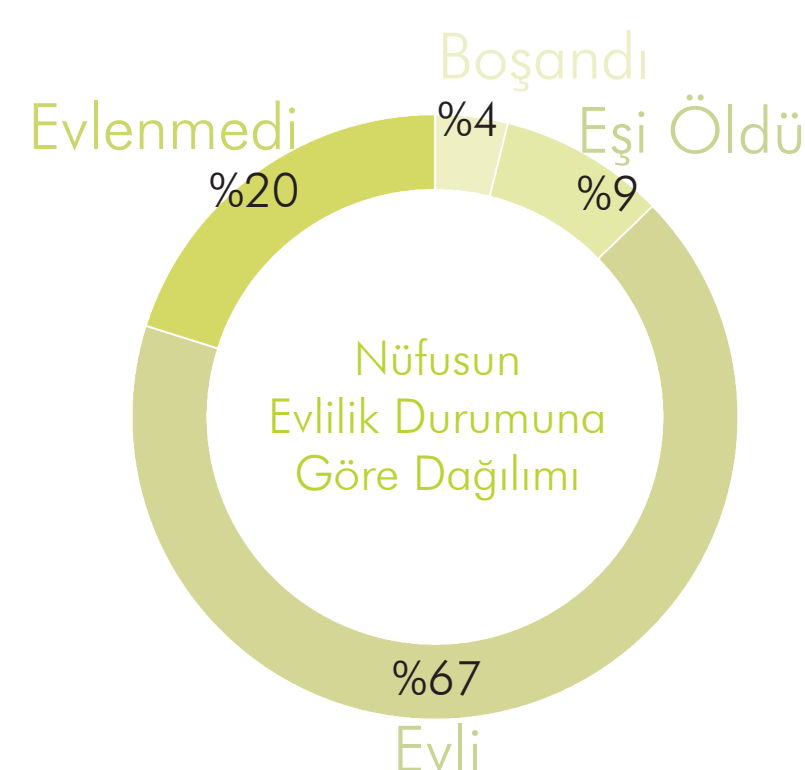
Türkiye'de özel sektörün tek noktaya yaptığı en büyük yatırımı olan STAR Rafinerisi, Avrupa, Orta Doğu ve Kuzey Afrika bölgesinde son yıllarda gerçekleştirilen büyük petrol operasyonları arasında yer alıyor. Ayrıca proje, Türkiye'nin ilk özel endüstri bölgesi olma özelliği taşıyor.

2,80 Bergama Ortalama Hanehalkı Büyüklüğü

İzmir Ortalama Hanehalkı Büyüklüğü **3,12**

2013 yılı TÜİK verilerine göre

3,40 Türkiye Ortalama Hanehalkı Büyüklüğü

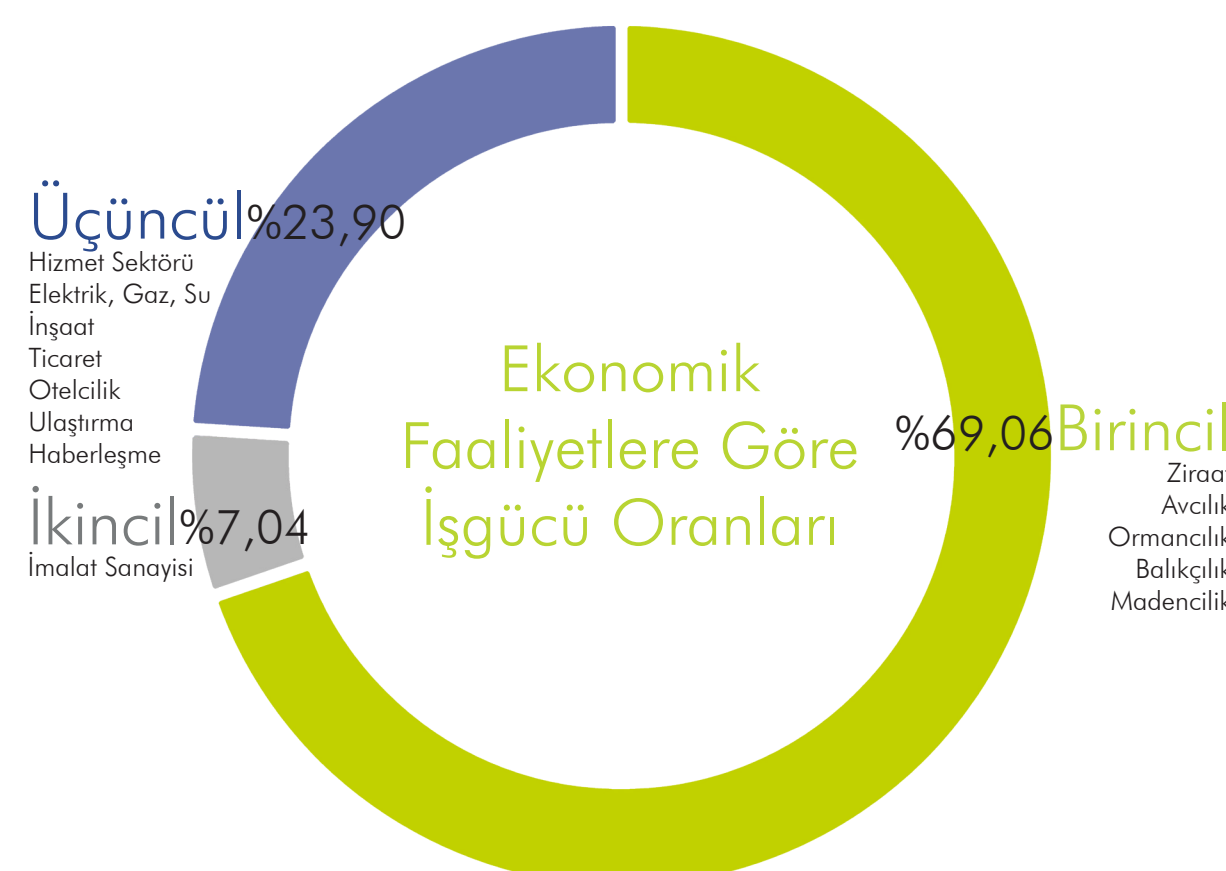
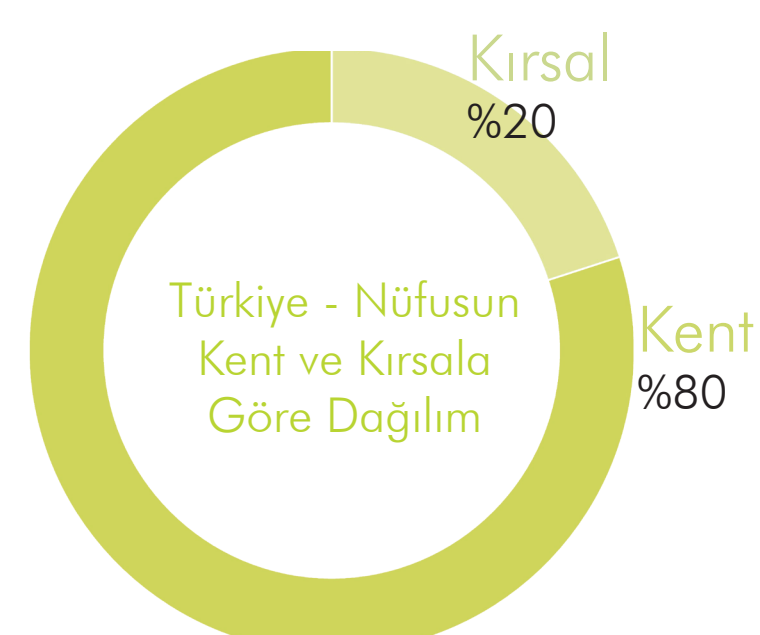
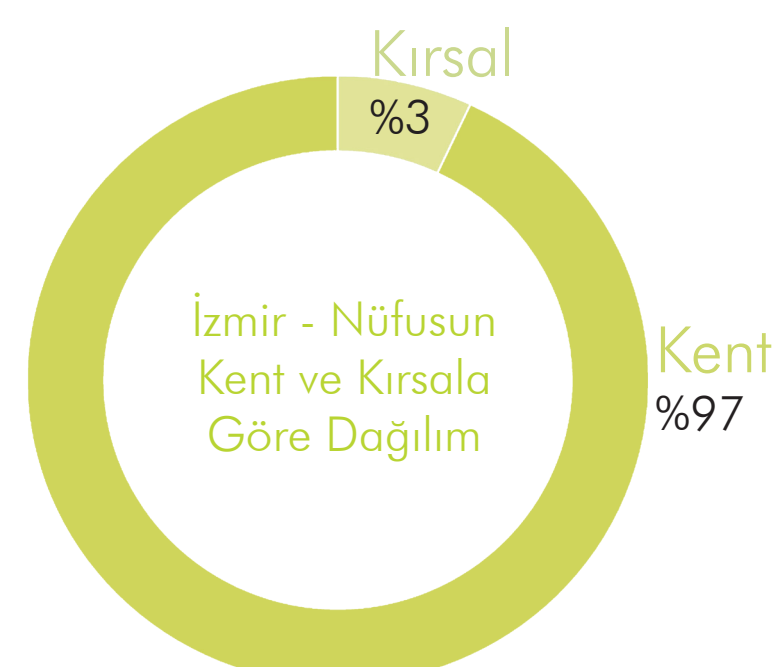
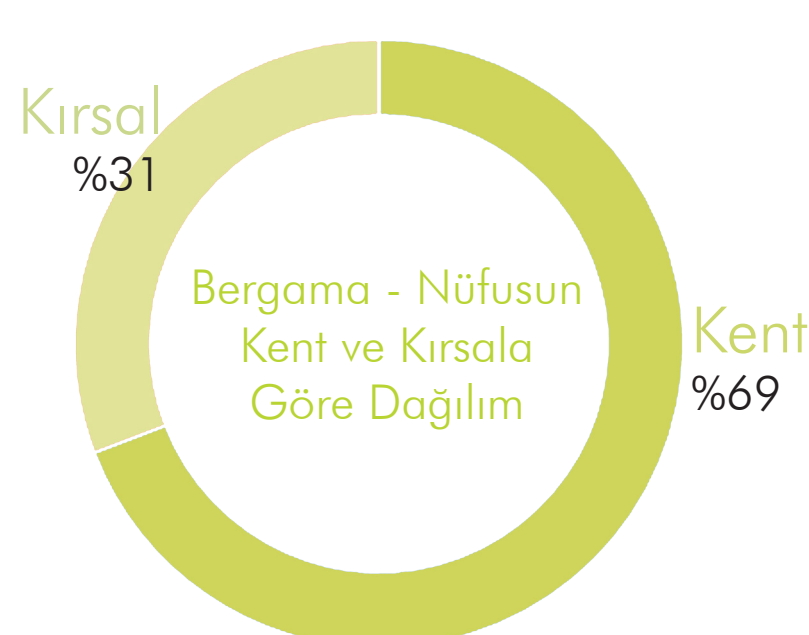
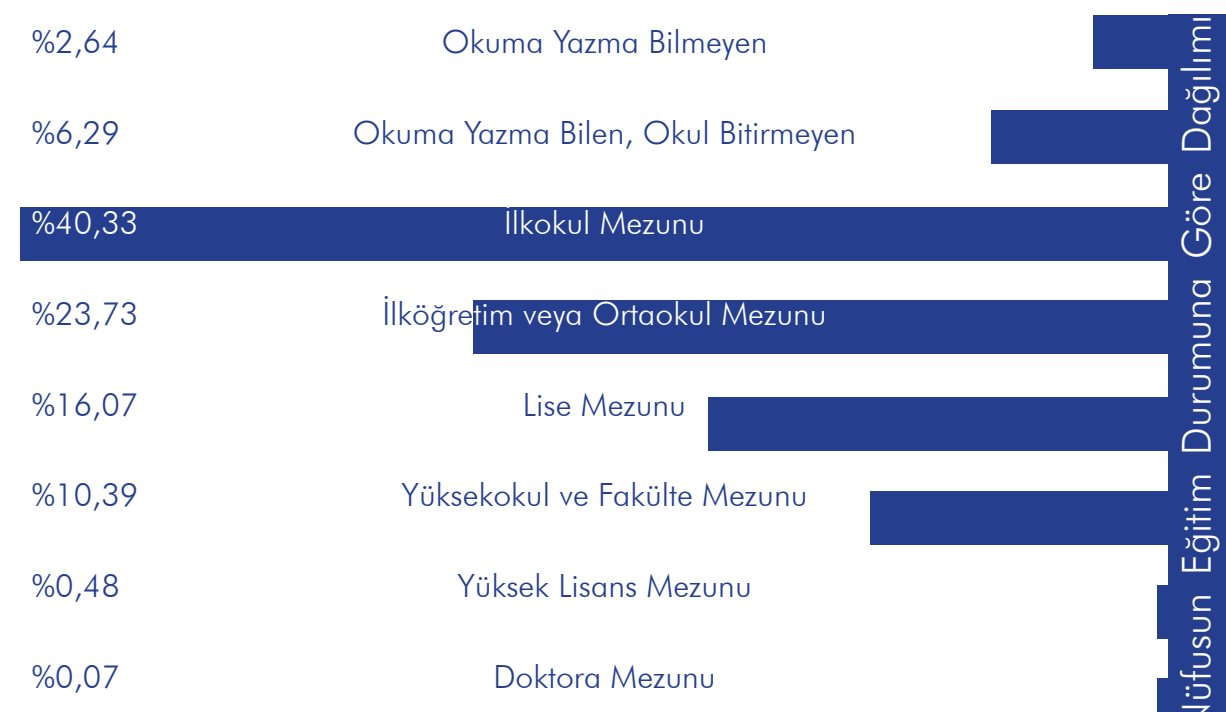


Bergama Nüfus Bağımlılık Oranı **%47**

%55,2 İzmir İş Gücüne Katılım Oranı

İzmir İşsizlik Oranı **%14**

%47,5 İzmir İstihdam Oranı



Bergama Meslek Odaları Üye Sayıları	
Ziraat Odası	20.877
S. S. Bergama Esnaf ve Sanatkarlar Kredi ve Kefalet Kooperatifi	1.339
Bergama Ticaret Odası	1.028
Şoförler ve Otomobilciler Esnaf Odası	710
Demirciler ve Benzerleri Esnaf ve Sanatkarlar Odası	644
Bakkallar Esnaf Odası	596
Sergici Esnafı Odası	457
Kahveciler Esnaf Odası	433
Lokanta, Kebapçı ve Benzerleri Esnaf Odası	329
Terziler Esnaf ve Sanatkarlar Odası	204
Berberler ve Kuaförler Esnaf ve Sanatkarlar Odası	192
Marangoz Ağaç Sanatkarları Esnaf Odası	138

Bergama'nın Kardeş Şehirleri

Almanya	Böblingen	1964	Avusturya	Krems	2001
Yunanistan	Midilli	1988	İtalya	Alba	2001
Nausas	2000	İskoçya	Glenrothes	2001	
Bulgaristan	Asenovgrad	1992	Bosna Hersek	Sanski Most	2002
Romanya	Piatra Neamt	1998	Yunanistan	Nea Peramos	2006
Kıbrıs	Lefke	1998	Moldova	Orhei	2008
Fransa	Pontoise	1998	Suriye	Balbek	2008
Hollanda	Gelen	2001	İsrail	Yahut	2009
Hollanda	Alkmaar	2004	Makedonya	Rosoman	2015

KAYNAKÇA

Bergama Belediyesi. (2017). 2017-2019 Dönemi Stratejik Planı.
Bergama Ticaret Odası. (2017). 93. Faaliyet Raporu.
İzmir Kalkınma Ajansı. (2013). Bergama İlçe Raporu.
T.C. Çevre ve Şehircilik Bakanlığı. (2014). İzmir-Manisa Planlama Bölgesi 1/100.000 Ölçekli Çevre Düzeni Planı.
TÜİK. (2014). Seçilmiş Göstergelerle İzmir 2013.
TÜİK Veritabanları. (2018, 09 25). Retrieved from TÜİK: <http://www.tuik.gov.tr>