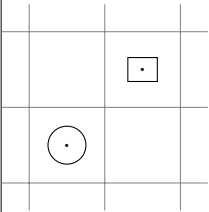
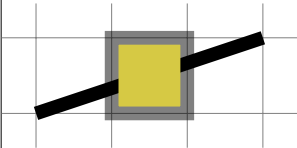


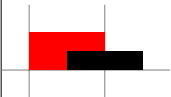
Uso de la grid de backgrounds para ubicar las coordenadas y con calc ubicamos el punto medio de una ruta. También, a nivel visual usamos nodos dibujados con figuras geométricas. Abordando algunos



keywords de la fadings podemos ver draw opacity como un atenuador de las líneas dibujadas por draw. Así como opacity coloca la transparencia tanto para draw y fill, también hay grados como lo serían



con: transparent, ultra nearly transparent, very nearly transparent, nearly transparent, semitransparent, nearly opaque, very nearly opaque, ultra nearly opaque, opaque. Lorem ipsum dolor sit amet,



consectetuer adipiscing elit. Etiam lobortis facilisis sem. Nullam nec mi et neque pharetra sollicitudin. Praesent imperdiet mi nec ante. Donec ullamcorper, felis non sodales commodo, lectus velit ultrices augue, a dignissim nibh lectus placerat pede. Vivamus nunc nunc, molestie ut, ultricies vel, semper in, velit. Ut porttitor. Praesent in sapien. Lorem ipsum dolor sit amet, consectetur adipiscing elit. Duis fringilla tristique neque. Sed interdum libero ut metus. Pellentesque placerat. Nam rutrum augue a leo. Morbi sed elit sit amet ante lobortis sollicitudin. Praesent blandit blandit mauris. Praesent lectus tellus, aliquet aliquam, luctus a, egestas a, turpis. Mauris lacinia lorem sit amet ipsum. Nunc quis urna dictum turpis accumsan semper.