

Reporte trimestral N° 1



Convenio de cooperación internacional
N.º 20236329

Realizado por:
**Fundación Panamericana para el Desarrollo
FUPAD Colombia**

Para:
Agencia Nacional de Tierras - ANT

22 de diciembre de 2023 al 30 de marzo de 2024

Bogotá D. C., Colombia

Tabla de contenido

Tabla de contenido	2
Acrónimos	3
Lista de figuras.....	3
Lista de tablas	3
Lista de imágenes.....	3
Resumen ejecutivo	4
Cobertura.....	5
1.1. Componente 1: implementación de la Reforma agraria	6
1.1.1 Estrategia 1: Elaboración de levantamientos Topográficos	6
1.1.2 Estrategia 2: Elaboración e informes de avalúos rurales comerciales	6
1.2 Componente 2: fortalecimiento institucional	8
1.2.1 Estrategia 1: apoyo técnico operativo para la implementación	8
1.2.2 Estrategia 2: Apoyo en brindar servicios tecnológicos y desarrollo del sistema de información ANT para agilizar el proceso de compra.	9
1.2.3 Estrategia 3: Informes de monitoreo y de seguimiento.....	9
1.3 Componente 3: Fortalecimiento organizacional y comunitario	12
2. Estado de implementación POA	13
3. Prospectiva	15
4. Resultados	15
5. Anexos	16

Acrónimos

- FUPAD:** Fundación panamericana para el Desarrollo
ANT: Agencia Nacional de Tierras
POA: Plan Operativo de Actividades.
LONJACUN: Lonja de Propiedad Raíz de Cundinamarca S.A.S.
HA: Hectárea
MIL: Millones
RRI: Reforma Rural Integral
OPI: Índice de Desempeño Organizacional por sus Siglas en inglés.
CAN: Centro Administrativo Nacional

Lista de figuras

Figura 1: Logros primer trimestre5
Figura 2: Cobertura del convenio.....5

Lista de tablas

Tabla 1: Novedades asignaciones Geovalores.....7
Tabla 2: Novedades Asignaciones Avaluar valores7
Tabla 3: Apoyos técnicos/operativos del convenio8
Tabla 4: Seguimiento matriz de obligaciones.....10
Tabla 5: Avance POA - Primer trimestre 2024.....14
Tabla 6: Descripción actividades POA - Primer trimestre 2024.....14

Lista de imágenes

Imagen 1: Pantallazo visor geográfico11

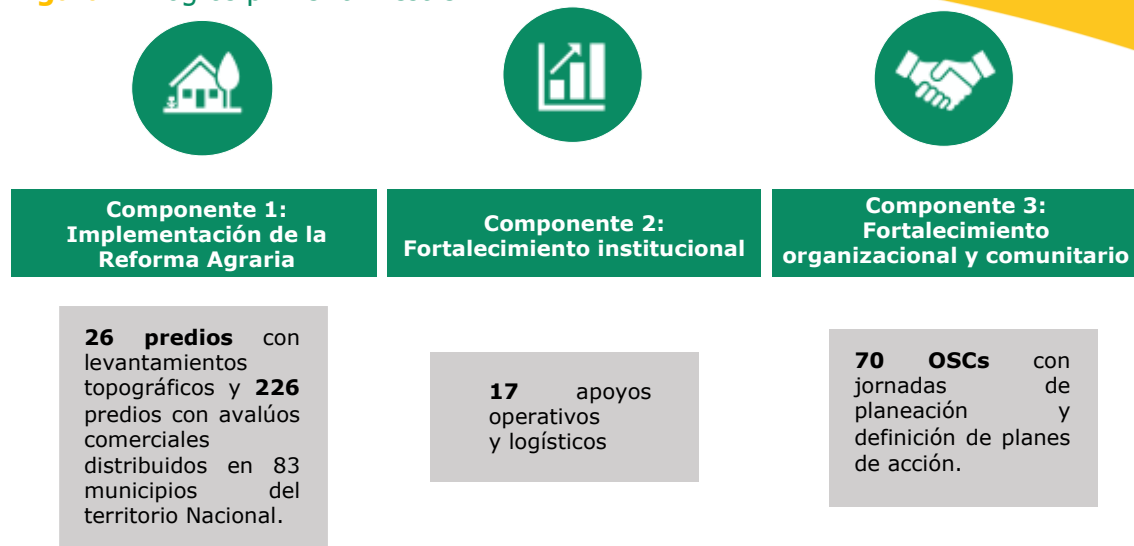
Resumen ejecutivo

Durante los primeros tres meses de implementación del convenio de cooperación internacional ANT – 20236339, los esfuerzos se centraron en la planeación y estructuración de las actividades identificadas, así como su incidencia con la Reforma Rural Integral (RRI). En ese sentido, aparecieron varios retos, especialmente relacionados con la dificultad para contactar a los propietarios de los predios y coordinar la visita en campo. Sin embargo, en este primer trimestre se logró una rápida implementación de las actividades en el territorio nacional y una respuesta eficaz por parte de FUPAD y sus contratistas, dando como resultado un avance satisfactorio del 37 % en las actividades programadas. Adicionalmente, durante el mes de febrero, el convenio de cooperación tuvo una modificación, que incluyó una adición y prórroga. Este ajuste ocasionó un nuevo plazo de ejecución, establecido hasta el 22 de diciembre de 2024.

Dentro de las actividades del **componente 1: implementación de la reforma agraria**, se avanzó con la contratación de tres (3) contratistas especializados en levantamientos topográficos y avalúos comerciales; Avaluar Valores S.A.S. y Geovalores S.A.S. Lonja de Propiedad Raíz de Cundinamarca S.A.S. – Lonjacun, quienes apoyaron la elaboración de las actividades técnicas. En ese sentido, se cuenta con 26 predios con levantamientos topográficos y 226 predios que cuentan con avalúos comerciales. Respecto al **componente 2: fortalecimiento institucional**, se realizaron 17 apoyos operativos y logísticos que contribuyeron especialmente a la entrega de títulos de propiedad.

Finalmente, es importante resaltar el trabajo que se ha realizado dentro del **componente 3: fortalecimiento organizacional y comunitario**, donde se avanzó con la realización de jornadas de planeación y definición de planes de acción para 70 organizaciones de la Sociedad Civil en las cuales se contribuye a fortalecer sus capacidades como agentes del cambio con el fin de promover la construcción de paz.

Figura 1: Logros primer trimestre



Cobertura

El convenio tiene cobertura nacional. Actualmente, se han desarrollado actividades en los siguientes departamentos:

Figura 2: Cobertura del convenio



1. Implementación de las estrategias

En el marco del convenio de cooperación internacional ANT – 20236339 se priorizaron componentes y estrategias que se vinculan con los objetivos de la Agencia Nacional de Tierras (ANT) y la Reforma Rural Integral (RRI). A continuación se describirá el avance de cada uno.

1.1. Componente 1: implementación de la Reforma agraria

1.1.1 Estrategia 1: Elaboración de levantamientos Topográficos

Se realizó con la contratación de las empresas Lonja de Propiedad raíz de Cundinamarca S.A.S. y Geovalores S.A.S. Durante el primer trimestre se realizaron asignaciones únicamente a la empresa Lonja de Cundinamarca. En total cuenta con 27 asignaciones para realizar levantamientos, de los cuales 1 se encuentra aprobado y 26 en realización de ajustes técnicos por parte del operador.

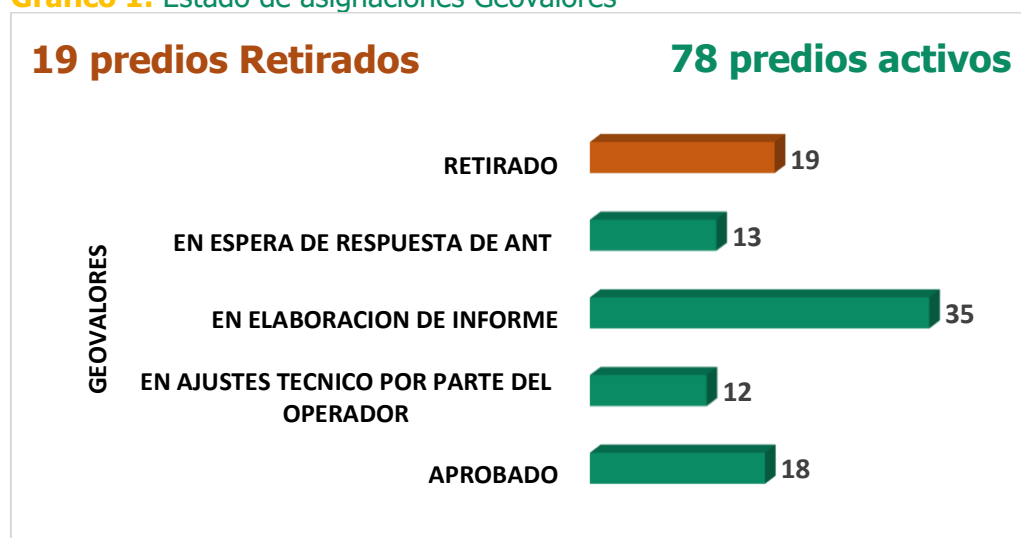
1.1.2 Estrategia 2: Elaboración e informes de avalúos rurales comerciales

Se realizó con la contratación de las empresas Lonja de Propiedad raíz de Cundinamarca S.A.S., Geovalores S.A.S. y Avaluar Valores S.A.S., a los cuales se les realizó una asignación de 269 predios para avalúos. A continuación, se comparte el avance por cada contratista:

Geovalores

El contratista Geovalores S.A.S. tuvo una asignación de actualización económica (avalúos comerciales rurales) por un total de 97 predios, de los cuales el 20 % fueron retirados. Esto representa que un 80 %, que se traduce en 78 predios asignados continúan con el proceso, de los cuales 21 % ya se encuentran aprobados.

Gráfico 1: Estado de asignaciones Geovalores



Novedades en la realización de avalúos de Geovalores :

Tabla 1: Novedades asignaciones Geovalores

No se visitó por temas de seguridad	1
Pedio con problemas jurídicos	1
Sin dato de contacto	10
Beneficiario con Varios predios	1
Total	13

Avaluar valores

Del total de asignaciones de actualización económica (avalúos comerciales rurales) de la empresa Avaluar Valores S.A.S., el 30 % de los predios han sido retirados y un 4 % han desistido, lo que representa que un 66 %, que se traduce en 48 predios asignados se encuentran activos y actualmente se encuentran en diferentes etapas del proceso, incluyendo la elaboración de informes, el control de calidad y la respuesta de la ANT. En el gráfico 2 se puede encontrar la información detallada de cada predio.

Gráfico 2: Estado de asignaciones avaluar valores



Novedades en la realización de avalúos:

Tabla 2: Novedades asignaciones avaluar valores

Beneficiario con varios predios no permite visita	3
Se requiere validar expediente o datos de contacto	1
Sin datos de contacto	7
Total	11

Lonja de Cundinamarca

El contratista Lonjacun cuenta con 99 encargos de actualización económica (avalúos) los cuales ya realizaron y se encuentran aprobados y pagados, que corresponden a un valor de \$2.294.000.000.

1.2 Componente 2: fortalecimiento institucional

1.2.1 Estrategia 1: apoyo técnico operativo para la implementación

Con relación a la estructura operativa, se definió la ubicación de un espacio físico localizado en la oficina principal de FUPAD Colombia, en el cual ya se cuenta con mobiliario, papelería, equipos de cómputo, entre otros.

Con este equipo se dio respuesta en el periodo a los siguientes requerimientos:

Tabla 3: *Apoyos técnicos/operativos del convenio*

Categoría	Descripción	Total
Apoyo entrega de títulos	Apoyo en la entrega de títulos en San Marcos	7
	Apoyo en la entrega de títulos en Baranoa	
	Apoyo en la entrega de títulos en Puerto Gaitán	
	Apoyo en la entrega de títulos en Cáceres	
	Apoyo en el evento de entrega de títulos en Yondó	
	Apoyo en el evento de entrega de títulos en Cartagena.	
	Apoyo en el transporte aéreo para el evento de entrega de títulos, presidente Región Pacífico.	
Recursos físicos y audiovisuales.	Adquisición de 150 estacas y 3 latas de pintura color rojo.	6
	Adquisición póliza 38 drones	
	Alquiler escáner plano para equipo compras	
	Realización de emisión radial, proceso misional. Predio los Magos en San Marcos, Sucre.	
	Adquisición de 2.500 cajas de archivo	
Apoyo logístico.	Apoyo en el traslado de transporte 32 drones para las UGT	4
	Apoyo en el traslado de elementos audiovisuales transporte UGT Medellín. (Pantalla interactiva, PC estándar, cámara web y soporte de la pantalla).	
	Apoyo en el traslado de envío para 31 equipos GNS para - UGT	
	Apoyo en el evento de capacitación para alcaldes CAN ANT - 23-01-2024	
Total		17

1.2.2 Estrategia 2: Apoyo en brindar servicios tecnológicos y desarrollo del sistema de información ANT para agilizar el proceso de compra.

Esta estrategia se encamina a contribuir a la optimización de la plataforma tecnológica, interoperabilidad y gestión de la información desarrollando acciones que conlleven a acompañar la Implementación de la estrategia de transformación digital en los procesos misionales priorizados y fortalecer la infraestructura tecnológica de la ANT.

De esta manera se estructuraron los términos de referencia según el manual de contratación de FUPAD donde a partir del mecanismo de lista corta, se seleccionarán los contratistas para poder desarrollar las actividades.

- Proceso 238: "Diseño de la arquitectura para la creación de un sistema de Información el cual permita optimizar y llevar de manera centralizada toda la información del proceso de compras de predios que permita adelantar la gestión, seguimiento y control de los trámites de competencia de la Dirección de Acceso a Tierras".
- Proceso 239: "Se requiere contar con la asesoría para el diseño de un sistema de información que permita 1. Realizar la consolidación de la información producida y recibida en las etapas ejecutadas en el proceso de compra directa de predios de la Agencia Nacional de Tierras, teniendo en cuenta los diferentes tipos de información (alfanumérica, geográfica y documental). Generar visualizaciones y consultas de datos (consolidados y detallados) sobre el estado del proceso de compra de tierras para usuarios externos. 3. Soportar la interoperabilidad e interconexión del sistema de información con los sistemas de información y/o repositorio de datos, dispuestos por la Agencia Nacional de Tierras. Por lo anterior este documento contiene todos los requisitos jurídicos, financieros y técnicos de necesarios para realizar el fortalecimiento institucional a la Agencia Nacional de Tierras de acuerdo a las necesidades planteadas.

Sin embargo, según el comité técnico número 5, realizado el 22 de marzo de 2024, se estipulo entre los miembros del comité directivo terminar los procesos de lista corta para re estructurar los términos de referencia con los que se quiere hacer el fortalecimiento tecnológico.

1.2.3 Estrategia 3: Informes de monitoreo y de seguimiento

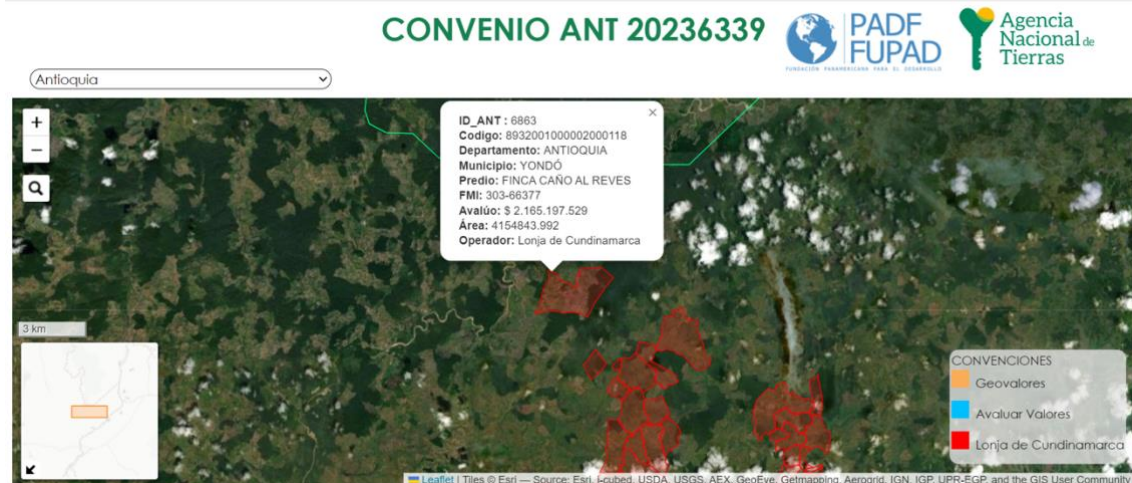
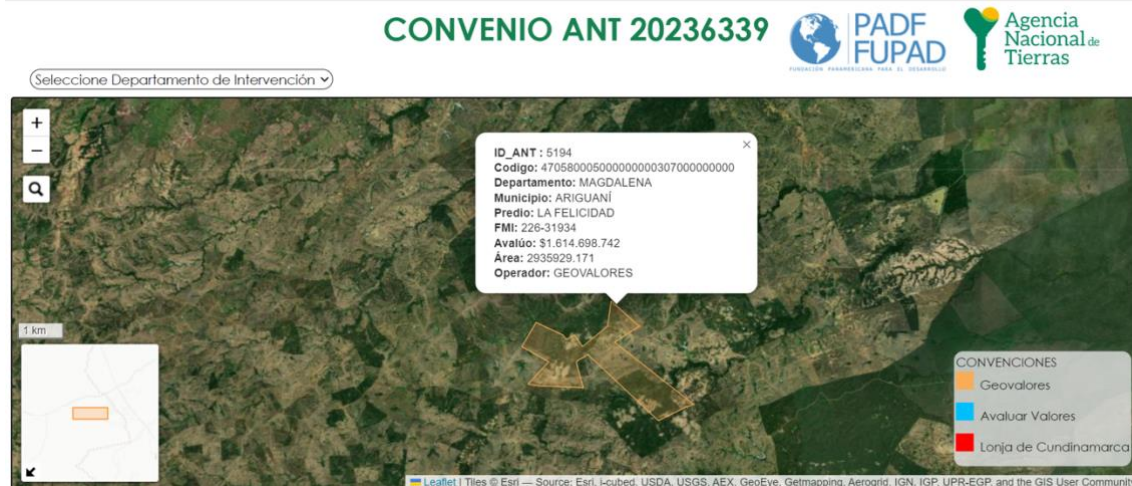
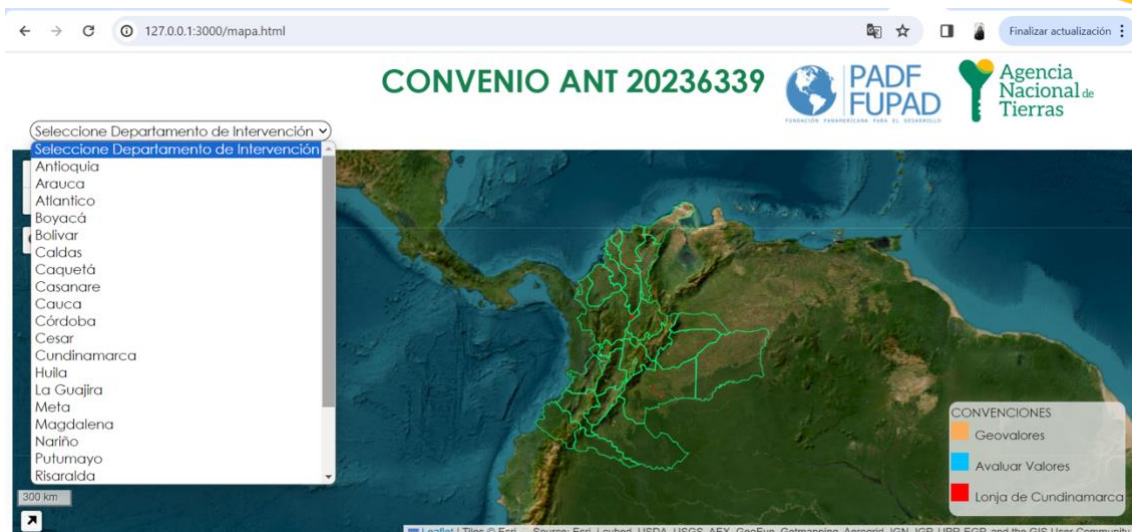
Según las actividades contempladas en el marco del convenio, se desarrolló una matriz de seguimiento de obligaciones con el objetivo de generar las respectivas alertas y acciones de correctivas o de mejoras, según las actividades contempladas en el Plan Operativo de Actividades y el convenio. De las 32 obligaciones generales del convenio, se cuenta con 7 cumplidas hasta la fecha, lo que corresponde a un 22 % de cumplimiento, como se puede ver en la siguiente tabla:

Tabla 4: Seguimiento matriz de obligaciones

ID	Categoría	Obligación planteada en el convenio	Estado
12	Interior	Proteger y procurar respeto por los derechos de la Agencia Nacional de Tierras.	Cumplido
13	Interior	Conforme a los principios de protección de datos, deberá garantizar la confidencialidad de la información sobre los beneficiarios a la que tenga acceso, a través del desarrollo de este convenio o que se encuentren registrada en los respectivos sistemas de información tanto de la ANT como el Cooperante.	Cumplido
14	Exterior	Aunar esfuerzos conjuntos con el Cooperante Internacional, en la realización de las recomendaciones necesarias para el cabal cumplimiento del objeto del convenio.	Cumplido
18	Exterior	Realizar el aporte financiero acordado en el marco del convenio de cooperación internacional	Cumplido
19	Exterior	Suministrar de manera oportuna y completa la información requerida por el Cooperante y necesaria para el buen desarrollo del convenio de cooperación internacional.	Cumplido
25	Exterior	Impartir las instrucciones necesarias para la adecuada ejecución del objeto del convenio.	Cumplido
27	Exterior	Proteger y procurar respeto por los derechos del cooperante.	Cumplido
% cumplimiento			22 %

Adicionalmente, se ha desarrollado un visor geográfico, con el fin de realizar visualización, consulta, monitoreo y seguimiento de las asignaciones a los contratistas en el territorio nacional.

Imagen 1: Pantallazo visor geográfico



1.3 Componente 3: Fortalecimiento organizacional y comunitario

Con relación a la contrapartida del convenio, se estructuraron las líneas de trabajo, las actividades a desarrollar y el aporte de cada una, las cuales se describen a continuación:

Líneas de trabajo	Valor
Fortalecimiento organizacional	\$ 718.103.000
Asistencia técnica y formación	\$ 450.000.000
Desarrollo de acciones comunitarias y de la sociedad civil	\$ 580.000.000
Recurso humano	\$ 645.000.000
TOTAL:	\$ 2.393.103.000

Adicionalmente, se avanzó con la identificación de las 70 organizaciones de la sociedad civil (OSC), con las cuales se iniciaron actividades de fortalecimiento, asistencia técnica y acciones comunitarias para la implementación la medición del ICO y los planes de mejora.

A continuación se comparte el avance general del primer trimestre:

Gráfico 3: Estado avance componente



Norte de Santander, Bolívar, Sucre, Córdoba, Antioquia, Cauca y Nariño

2. Estado de implementación POA

Durante el primer trimestre, el convenio de cooperación ANT - 20236339 tuvo una modificación, que incluyó una adición y prórroga. Este ajuste dio como resultado un nuevo plazo de ejecución, establecido hasta el 22 de diciembre de 2024. Se llevaron a cabo 5 reuniones técnicas operativos y se radicaron 3 informes técnicos y financieros, llegando a un avance del 37 % en el POA.

A continuación, se presenta el Plan Operativo de Actividades (POA) con la actualización en el tiempo y de metas:

Tabla 5: Avance POA - Primer trimestre 2024

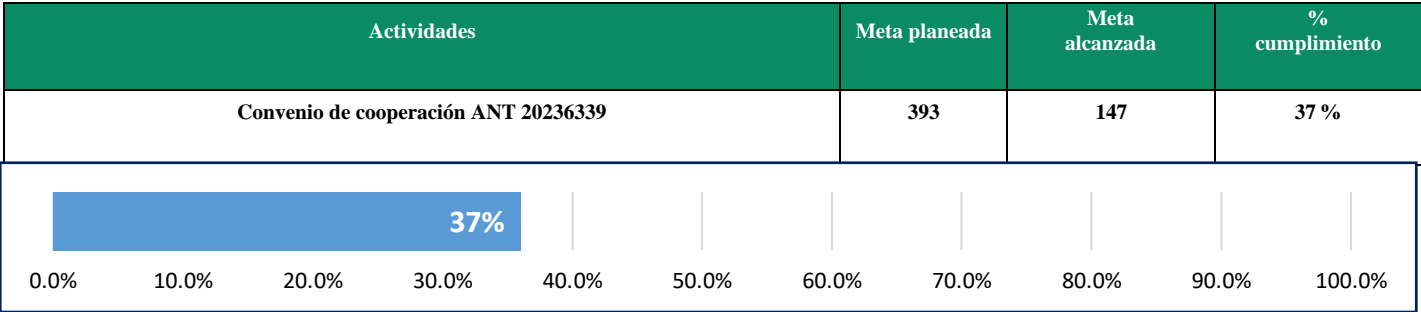


Tabla 6: Descripción actividades POA - Primer trimestre 2024

Actividades	Meta planeada	Meta alcanzada	% cumplimiento
PLANEACIÓN	3	3	100 %
Elaboración del plan de trabajo y cronograma de actividades que contenga todas las líneas de intervención en el marco del objeto del convenio, junto con la descripción de la priorización de la intervención, los objetivos, herramientas y resultados esperados por cada una de las actividades a desarrollar.	1	1	100 %
Realizar el diseño metodológico para el desarrollo de cada uno de los objetivos y estrategias.	1	1	100 %
Realizar el alistamiento para la intervención.	1	1	100 %
Actividades	Meta planeada	Meta alcanzada	% cumplimiento
EJECUCIÓN	347	135	39 %
Elaboración de levantamientos topográficos.	39	1	3 %
Elaboración e informes de avalúos rurales comerciales (conforme al anexo técnico).	289	117	40 %
Apoyo técnico operativo para la implementación.	17	17	100 %
Apoyo en brindar servicios tecnológicos y desarrollo del sistema de información ANT para agilizar el proceso de compra.	2	0	0 %
Actividades	Meta planeada	Meta alcanzada	% cumplimiento
MONITOREO	42	9	21 %
Elaborar de informes técnicos trimestrales.	4	0	0 %
Elaborar y entregar informe técnico mensual.	12	2	17 %
Elaborar y entregar informe financiero mensual.	12	2	17 %
Realizar el comité técnico operativo.	12	5	42 %

Realzar el comité Directivo.	2	0	0 %
CIERRE	1	0	0 %
Elaborar y entregar el informe final del Convenio.	1	0	0 %

3. Prospectiva

Para el siguiente trimestre, se planea implementar el plan de fortalecimiento y servicios tecnológicos del sistema de información de la ANT y el continuar con el desarrollo de levantamientos y avalúos a demanda de la necesidad que se identifique desde la Agencia.

Según lo anterior, es importante que desde la Agencia Nacional de Tierras se compartan los lineamientos y términos de referencia para continuar con el correcto desarrollo del convenio.

4. Resultados

A continuación, se comparten los principales resultados:

- Durante el primer trimestre, se ha alcanzado un avance del 37 % en el Plan Operativo de Actividades (POA). Este logro se atribuye a la pronta respuesta del equipo técnico y operativo de FUPAD ante las solicitudes de ANT.
- Los contratistas han entregado de manera satisfactoria 117 avalúos, representando el 52 % de los predios asignados activos.
- Se ha aportado a la implementación de la reforma rural, 30.201,61493 hectáreas aprobadas en el territorio nacional.

5. Anexos

A continuación, se anexa la relación de carpetas con los soportes correspondientes a las actividades realizadas durante el primer trimestre del convenio, según la siguiente estructura:

ESTRUCTURA DOCUMENTAL	
Carpeta	Subcarpeta
1. Actas de Comité Técnicos	Comité N° 1 Comité N° 2 Comité N° 3 Comité N° 4
2. Informes mensuales Técnicos	1. Enero 2. Febrero 3. Marzo
3. Informes mensuales Financieros	1. Enero 2. Febrero 3. Marzo
4. Informes trimestrales Técnico	INFORME TÉCNICO ANT 20236339 - PRIMER TRIMESTRE 2024
5. Informes Trimestrales Financieros	INFORME FINANCIERO ANT 20236339 - PRIMER TRIMESTRE 2024
6. Convenio	CLAUSULADO ANT-20236339 ANT FUPAD.pdf MINUTA ADICION Y PRORROGA (FUPAD).pdf
7. Poas	POA Adicion.xlsx POA 2.xlsx POA Inicial (sin metas).xlsx
COMPONENTE 1	ESTRATEGIA 1 LEVANTAMIENTOS ESTRATEGIA 2 AVALÚOS

Los archivos se pueden encontrar en el siguiente link:

https://pdfdc-my.sharepoint.com/:f:/r/personal/ltorres_pdf_org/Documents/CONVENIO%20ANT6339/CONTRATACIONES/ESTRUCTURA%20DOCUMENTAL?csf=1&web=1&e=QAlrMi



FUNDACION MUSICAL ALEJANDRO RODRIGUEZ PEREZ
NIT 800-043-110-9

**EL SUSCRITO DIRECTOR EJECUTIVO DE LA FUNDACIÓN MUSICAL ALEJANDRO
RODRIGUEZ PEREZ**

CERTIFICA:

Que por la Emisora Radio Chipilín Estéreo se radiodifundió una información correspondiente a una **CITACIÓN A EXPOSICIÓN PÚBLICA DE RESULTADOS**

En los términos señalados en los artículos 68 y 72 del Decreto Ley 902 de 2017, en los cuales se establece, la apertura del trámite administrativo para los asuntos de asignación y reconocimiento de derechos mediante acto administrativo, y en virtud del cual, una vez notificadas y comunicadas las partes, la Subdirección de Acceso a Tierras en Zonas Focalizadas de la Agencia Nacional de Tierras, citará al señor Iván Darío Beltrán Garavito con cédula No. 1104425788 y personas interesadas y en general a la comunidad a una Audiencia Pública de Exposición de Resultados, con el objeto de presentar el mapa general del predio con el fin de que las partes indiquen si están o no conformes con el levantamiento predial, los linderos y el área del predio los Mangos con un área de 00 ha + 0978,25 m2 ubicado en la Vereda a CAYO DE LA CRUZ en el municipio de San Marcos, Sucre, y el cumplimiento de la función social y ecológica de la propiedad, se permite citar en calidad de solicitante de reconocimiento de derechos el día viernes 23 de febrero de 2024 a las 9:A.M en la Unidad de Gestion Territorial – UGT Sucre (Sincelejo) calle 25 # 52ª 95 avenida las peñitas.

Leído 14 de febrero del 2024 en el horario de 07:00 a.m. ha 10:00 p.m.

Para constancia se firma en San Marcos Sucre, a los 15 días del mes de febrero del 2024.

ANDRES DAVID URIBE OTERO
Director ejecutivo

Carrera 28 #18-28 Teléfono 3016915861
Email: chipilin_radiocomunitaria@yahoo.es
SAN MARCOS -SUCRE

Matriz de obligaciones – Convenio ANT - 20236339

ID	Categoría	Obligación planteada en el convenio	Estado
1	Interior	Aunar esfuerzos conjuntos con la Agencia, en la realización de la metodología, objetivos y estrategias para el cabal cumplimiento del objeto del convenio.	En proceso
2	Interior	Desarrollar las actividades necesarias en coordinación con la ANT para el cumplimiento de los objetivos y estrategias planteadas descritos en numeral 2.1. del estudio previo.	En proceso
3	Interior	Llevar a cabo las actividades que permitan el desarrollo de las estrategias planteadas para: El acceso a tierras (levantamientos topográficos, avalúos, entre otros).	En proceso
4	Interior	Desarrollar un esquema de soporte operativo para lograr los objetivos y estrategias descritos en numeral 2.1. del estudio previo.	En proceso
5	Interior	Brindar apoyo en la solución de necesidades de servicio especializado en avalúos de predios rurales y levantamiento topográfico.	En proceso
6	Interior	Realizar todas las actividades a su cargo, de conformidad con lo establecido en el convenio, cronograma y demás documentos y anexos inherentes al trámite contractual.	En proceso
7	Interior	Realizar el aporte acordado en el marco del convenio de cooperación internacional.	En proceso
8	Interior	Suministrar de manera oportuna y completa la información requerida por la Agencia y necesaria para el buen desarrollo del convenio de cooperación internacional.	En proceso
9	Interior	Conformar, asistir y participar de forma activa en los comités técnicos y directivos que se programen de manera ordinaria y extraordinaria.	En proceso
10	Interior	Gestionar la consecución de mecanismos idóneos para el seguimiento y monitoreo de los productos, información y acciones en campo, en el marco de la ejecución del convenio.	En proceso

11	Interior	Hacer la entrega trimestral de un informe que dé cuenta de la ejecución del presupuesto y de los avances en los productos y actividades.	En proceso
12	Interior	Proteger y procurar respeto por los derechos de la Agencia Nacional de Tierras.	Cumplido
13	Interior	Conforme a los principios de protección de datos, deberá garantizar la confidencialidad de la información sobre los beneficiarios a la que tenga acceso, a través del desarrollo de este convenio o que se encuentren registrada en los respectivos sistemas de información tanto de la ANT como el cooperante.	Cumplido
14	Exterior	Aunar esfuerzos conjuntos con el Cooperante Internacional, en la realización de las recomendaciones necesarias para el cabal cumplimiento del objeto del convenio.	Cumplido
15	Exterior	Realizar todas las actividades a su cargo, de conformidad con lo establecido en el convenio, cronograma y demás documentos y anexos inherentes al trámite contractual.	En proceso
16	Exterior	Apoyar cuando se requiera, desde lo técnico, institucional y de conocimiento, en todas las actividades previstas en el marco del convenio.	En proceso
17	Exterior	Brindar todo el apoyo administrativo frente a trámites o gestiones que deban llevarse a cabo internamente en el marco del convenio. Así mismo, dispondrá de enlaces y profesionales que apoyen la relación interinstitucional con otras entidades del orden local, regional y nacional que tengan relación directa e indirecta con el Ordenamiento Social de la Propiedad Rural.	En proceso
18	Exterior	Realizar el aporte financiero acordado en el marco del convenio de cooperación internacional	Cumplido
19	Exterior	Suministrar de manera oportuna y completa la información requerida por el cooperante y necesaria para el buen desarrollo del convenio de cooperación internacional.	Cumplido

20	Exterior	Suministrar toda la información disponible, información técnica, geográfica, jurídica, acceso a páginas web y aplicativos, información del repositorio documental, entre otros.	En proceso
21	Exterior	Participar en la realización de reuniones, mesas técnicas y comités que se programen de manera periódica y que permitan hacer seguimiento y ver el avance del cronograma y actividades a cargo de las partes.	En proceso
22	Exterior	Realizar de manera oportuna y en la forma pactada los desembolsos de los aportes a su cargo.	En proceso
23	Exterior	Conformar, asistir y participar de forma activa en los comités técnicos y directivos que se programen de manera ordinaria y extraordinaria.	En proceso
24	Exterior	Suministrar al cooperante la información, apoyo técnico y administrativo que este a su alcance y que sea necesario para la ejecución del convenio	En proceso
25	Exterior	Impartir las instrucciones necesarias para la adecuada ejecución del objeto del convenio.	Cumplido
26	Exterior	Gestionar el apoyo interinstitucional a nivel local, regional y nacional que se requiera en el marco del convenio de cooperación internacional.	En proceso
27	Exterior	Proteger y procurar respeto por los derechos del cooperante.	Cumplido
28	Exterior	Realizar la supervisión y seguimiento a cada una de las obligaciones y compromisos asumidos dentro del convenio.	En proceso
29	Ambas/Conjuntas	Anuar esfuerzos conjuntos entre los cooperantes para llevar a cabo la realización de reuniones, mesas técnicas y comités de manera periódica, que permitan hacer. seguimiento al avance del cronograma y actividades a cargo de las partes.	En proceso
30	Ambas/Conjuntas	Realizar los aportes financieros, técnicos, organizacionales, de conocimiento y de experiencia que hayan sido acordados en el marco del convenio de cooperación internacional.	En proceso

31	Ambas/Conjuntas	Hacer seguimiento y monitoreo mancomunado a los productos, la información y a las acciones previstas en el marco de la ejecución del convenio.	En proceso
32	Ambas/Conjuntas	Conforme a los principios confidencialidad y de protección de datos, se deberán garantizar la confidencialidad de la información sobre la cual se tenga acceso a lo largo del desarrollo de este convenio o que se encuentren registrada en los respectivos sistemas de información tanto de la ANT como el cooperante.	En proceso
% cumplimiento			22 %

OSC identificadas para el desarrollo del componente 3

Bajo Cauca

Municipio	Nombre corto	Nombre OSC
Nechí	AFROCARIMAGUA	Consejo Comunitario Afrocolombiano de la Vereda Trinidad “AFROCARIMAGUA”
El Bagre	AMUGA	Asociación de Mujeres de La Granja de la Vereda de los Aguacates “AMUGA”
Valdivia	ASCONFVAL	Asociación de Confecciones de Valdivia Corregimiento Raudal “ASCONFVAL”
Valdivia	ASCONFVAL	Asociación de Confecciones de Valdivia Corregimiento Raudal “ASCONFVAL”
Valdivia	ASO LIDERANDO PAZ	Asociación de Víctimas Liderando Paz
Valdivia	ASO LIDERANDO PAZ	Asociación de Víctimas Liderando Paz
Briceño	ASOMURAVIA	Asociación de Mujeres Unidas de Moravia “ASOMURAVIA”
Ovejas	ASOMUVIROS	Asociación de Mujeres Víctimas Rurales de Ovejas Sucre “ASOMUVIROS”
Cáceres	ASOVIANARA	Asociación de Mujeres Víctimas de la Vereda Anará “ASOVIANARA”
Caucasia	ASOVICPAZ	Asociación de Mujeres Víctimas Constructoras de Paz “ASOVICPAZ”
Tarazá	CC EL GUAIMARO	Consejo Comunitario de las Comunidades Negras Del Corregimiento Del Guáimaro “AFROGUAIMARO”
Tarazá	CC LA CAUCANA	Consejo Comunitario de las Comunidades Negras Afrocolombianas del Corregimiento de la Caucana “CONCOMCAUCANA”
Cáceres	CONETA	Consejo Comunitario AFRO Jardín de Tamaná “CONETA”
El Bagre	JAC BORRACHERA	J.A.C. - Junta de Acción Comunal de la Vereda Borrachera
Ovejas	JAC EL PALMAR	J.A.C. - Junta De Acción Comunal Vereda El Palmar del Municipio de Ovejas
Briceño	JAC TURCO	J.A.C. - Junta de Acción Comunal Vereda El Turcó
Zaragoza	JAC VEGAS DE SEGOVIA	J.A.C. - Junta de Acción Comunal Vegas de Segovia
Zaragoza	MESA DIVERSA	Corporación Zaragoza Diversa e Inclusiva (anteriormente Mesa Diversa)
Zaragoza	MESA DIVERSA	Corporación Zaragoza Diversa e Inclusiva (anteriormente Mesa Diversa)

Catatumbo

Municipio	Nombre corto	Nombre OSC
El Carmen	AGROJOVENES	Cooperativa Multiactiva agropecuaria de Jóvenes del Carmen “AGROJOVENES CATATUMBO”
Teorama	ASOJUNTAS CENTRO	Asojuntas Centro Teorama
Ocaña	COMUVIGEN	Cooperativa Multiactiva de Mujeres Emprendedoras y Artesanas Sobrevivientes de la violencia de Género “COMUVIGEN”
Ocaña	COMUVIGEN	Cooperativa Multiactiva de Mujeres Emprendedoras y Artesanas Sobrevivientes de la violencia de Género “COMUVIGEN”
Ocaña	JAC COLINAS FLORIDA	J.A.C. - Junta de Acción Comunal Las Colinas de la Florida
Teorama	JAC FILO DE COTE	J.A.C. - Junta de Acción Comunal Vereda Filo de Cote
Ocaña	JAC NUEVA ESPAÑA	J.A.C. - Junta de Acción Comunal Nueva España

Montes de María

Municipio	Nombre corto	Nombre OSC
El Carmen de Bolívar	ASDEMUVA	Asociación de Mujeres Víctimas de la Vereda Villa Amalia “ASDEMUVA”
San Jacinto	ASODECABON	Asociación Comunitaria para el desarrollo de Arroyo de María y El Bongal “ASODECABON”
El Guamo	ASOMUVE	Asociación de Mujeres Víctimas de Santa Cruz de la Enea “ASOMUVE”
El Carmen de Bolívar	ASPROMONTES	Asociación de Productores y Comercializadores de Montes de María “ASPROMONTES”
San Onofre	CABILDO PAJONAL	Cabildo Indígena Zenú Pajonal San Onofre
San Juan Nepomuceno	CC CASILDA CUNDUMI	Consejo Comunitario el Corralito Casilda Cundumí Dembele
El Guamo	CC ROBLES	Consejo Comunitario de Robles Almirante Padilla
María La Baja	CC SAN PABLO	Consejo Comunitario de Comunidades Negras de San Pablo
San Juan Nepomuceno	CC UNIENDO LAZOS	Consejo Comunitario Uniendo lazos Agustín Pedroza Villa de San Cayetano
María La Baja	JAC LOS BELLOS	J.A.C. - Junta de Acción Comunal Los Bellos
San Onofre	M PIE DE LUCHA	Mujeres en Pie de Lucha de San Onofre

Nariño

Municipio	Nombre corto	Nombre OSC
Ricaurte	ASMINAWA	Asociación de Mujeres Independientes Awa “ASMINAWA”
Barbacoas	ASOJOCOFU	Asociación de Jóvenes Construyendo un Mejor Futuro
Ricaurte	ASOMUREPAZ	Asociación de Mujeres Recicla Ricaurte por la Paz
El Charco	ASOMUREVAL	Asociación de Mujeres Reconociendo Nuestro Valor “ASOMUREVAL”
La Tola	CC RÍO NERETE	Consejo Comunitario El Progreso Río Nerete
Barbacoas	PIERNAS CRUZADAS	Fundación Piernas Cruzadas
El Charco	REMEMBRANZA	Asociación Folclórica Remembranza

Norte del Cauca

Municipio	Nombre corto	Nombre OSC
El Tambo	AMACA	Asociación de Mujeres Productoras Agropecuarias del Departamento del Cauca “AMACA”
Jambaló	ASO NUESTROS TEJIDOS	Asociación Kwesx Umnxi - Nuestros Tejidos de Jambaló
Jambaló	ASO NUESTROS TEJIDOS	Asociación Kwesx Umnxi - Nuestros Tejidos de Jambaló
Caloto	ASO NUEVO HORIZONTE	Asociación para el Desarrollo Integral Nuevo Horizonte
Sardinata	ASOJUNTAS CENTRO	Asociación de Juntas Comunales El Centro “ASOJUNTAS” - CENTRO
Caucasia	ASOVICPAZ	Asociación de Mujeres Víctimas Constructoras de Paz “ASOVICPAZ”
El Tambo	F AGUA Y VIDA	Fundación Agua y Vida
Caloto	FAMILY BARZZ	Club Deportivo Family Barzz
Santander de Quilichao	FUNTESU	Fundación Tejiendo Sueños de Esperanza “FUNTESU”
Caldono	JOVEN STK	Programa del Joven Sa'th Tama Kiwe

Jambaló	P JOVEN JAMBALÓ	Programa de Jóvenes de Jambaló “Programa Joven”
Santander de Quilichao	SORORIDAD	Fundación Sororidad

Sur de Córdoba

Municipio	Nombre corto	Nombre OSC
Tierralta	ANUC	Asociación Nacional de Usuarios Campesinos “ANUC”
San José de Uré	C JOVEN URE	Corporación Joven Uré
San Pelayo	CABILDO CARRILLO	Cabildo Indígena de Carrillo
Puerto Libertador	CABILDO CENTRO AMÉRICA	Cabildo Indígena de Centro América
Tierralta	CONCOARAPIOS	Consejo Comunitario Los Arapios “CONCOARAPIOS”
Puerto Libertador	JAC CENTRO AMÉRICA	J.A.C. - Junta de Acción Comunal de Centro América
Montelíbano	JAC EMMANUEL	J.A.C. - Junta de Acción Comunal Emmanuel
San José de Uré	JAC SANTA ISABEL	J.A.C. - Junta de Acción Comunal Santa Isabel
Montelíbano	MONTELÍBANO AFIRMATIVA	Corporación Montelíbano Afirmativa
San Pelayo	OEFROSAP	Organización Municipal de Etnias Afrocolombianas del Municipio de San Pelayo “OEAFROSAP”
Tierralta	OJURUBI	Corporación Diversa OJU RUBI
Valencia	OPGS VIALSI	Organización Promotora En Gestión Social Para Las Víctimas Del Alto Sinú “OPGS.VIALSI”
Teorama	TEORAMA SOS VOS	Corporación Teorama Sos Vos
Valencia	OEAP	Organización de la Etnia Afrocolombiana El Paraíso “OEAP”

Listado ID de levantamientos topográficos y avalúos comerciales aprobados por ANT:

ID	EMPRESA	INSUMO DE ENCARGO	NOMBRE DEL PREDIO	DEPARTAMENTO	MUNICIPIO	AREA
ID401	LONJACUN	LEVANTAMIENTO	EL RANCHO	CASANARE	PAZ DE ARIPORO	831,005

ID	EMPRESA	INSUMO DE ENCARGO	NOMBRE DEL PREDIO	DEPARTAMENTO	MUNICIPIO	AREA
ID4842	GEOVALORES	AVALUO	LAS VEGAS VDA SANTUARIO	META	PUERTO LLERAS	684,443221
ID4555	GEOVALORES	AVALUO	EL ESTERO VDA EL PORORIO	META	PUERTO CONCORDIA	538,80978
ID4668	GEOVALORES	AVALUO	LONDRES	TOLIMA	CHAPARRAL	385,035722
ID8928	GEOVALORES	AVALUO	LAS HOLANDAS	TOLIMA	CHAPARRAL	328,105122
ID8981	GEOVALORES	AVALUO	SANTA MARIA	ANTIOQUIA	MACEO	252,051387
ID11471	GEOVALORES	AVALUO		SANTANDER	CIMITARRA	64,4744
ID13584	GEOVALORES	AVALUO		SANTANDER	PUERTO PARRA	269,4
ID13585	GEOVALORES	AVALUO		SANTANDER	CIMITARRA	453,2
ID13587	GEOVALORES	AVALUO		SANTANDER	PUERTO PARRA	66,358
ID13590	GEOVALORES	AVALUO		SANTANDER	PUERTO PARRA	65,51
ID5678	GEOVALORES	AVALUO		CAUCA	SANTANDER DE QUILICHAO	409,4876
ID9044	GEOVALORES	AVALUO		CASANARE	AGUAZUL	399,1136
ID10496	GEOVALORES	AVALUO		CASANARE	AGUAZUL	444,0801
ID5965	GEOVALORES	AVALUO		ANTIOQUIA	SONSÓN	1041,1647
ID382	GEOVALORES	AVALUO		CAQUETÁ	EL PAUJIL	329,9484
ID10315	GEOVALORES	AVALUO		RISARALDA	MARSELLA	746,0582
ID5630	GEOVALORES	AVALUO		CAQUETÁ	EL DONCELLO	708,1904
ID5194	GEOVALORES	AVALUO		MAGDALENA	ARIGUANI	305,5343

ID	EMPRESA	INSUMO DE ENCARGO	NOMBRE DEL PREDIO	DEPARTAMENTO	MUNICIPIO	AREA
ID5845	LONJACUN	AVALUO	LAS CABAÑAS	ANTIOQUIA	YONDÓ	433,01
ID5846	LONJACUN	AVALUO	EL PORVENIR LOTE SUR	ANTIOQUIA	YONDÓ	308,56
ID5851	LONJACUN	AVALUO	LA PRIMAVERA	ANTIOQUIA	YONDÓ	199,34
ID5852	LONJACUN	AVALUO	LA FLORESTA	ANTIOQUIA	YONDÓ	59,56
ID5853	LONJACUN	AVALUO	LA PRIMAVERA	ANTIOQUIA	YONDÓ	180,25
ID5854	LONJACUN	AVALUO	EL TAMBO	ANTIOQUIA	YONDÓ	81,13
ID5855	LONJACUN	AVALUO	EL PORVENIR	ANTIOQUIA	YONDÓ	405,59
ID5856	LONJACUN	AVALUO	LA FARAONA	ANTIOQUIA	YONDÓ	680,25
ID5857	LONJACUN	AVALUO	MONTAÑA GRANDE	ANTIOQUIA	YONDÓ	364,49
ID5858	LONJACUN	AVALUO	LTE 3 LA MONTAÑA CHICA	ANTIOQUIA	YONDÓ	42,46
ID6831	LONJACUN	AVALUO	LAS PAMPAS	ANTIOQUIA	YONDÓ	348,3
ID6832	LONJACUN	AVALUO	EL TRIANGULO	ANTIOQUIA	YONDÓ	129,3
ID6833	LONJACUN	AVALUO	NUEVA COLONIA	ANTIOQUIA	YONDÓ	164,86
ID6834	LONJACUN	AVALUO	EL TREBOL	ANTIOQUIA	YONDÓ	111,73
ID6835	LONJACUN	AVALUO	EL CORTIJO	ANTIOQUIA	YONDÓ	54,37
ID6836	LONJACUN	AVALUO	CALIFORNIA	ANTIOQUIA	YONDÓ	131
ID6837	LONJACUN	AVALUO	EL TOPACIO	ANTIOQUIA	YONDÓ	120,61
ID6838	LONJACUN	AVALUO	BOLIVIA	ANTIOQUIA	YONDÓ	129,12
ID6839	LONJACUN	AVALUO	LA ALBANIA	ANTIOQUIA	YONDÓ	201,17
ID6840	LONJACUN	AVALUO	EL RECREO	ANTIOQUIA	YONDÓ	14,68
ID6841	LONJACUN	AVALUO	EL JARDIN	ANTIOQUIA	YONDÓ	133,6
ID6842	LONJACUN	AVALUO	EL PARAISO	ANTIOQUIA	YONDÓ	18,13
ID6843	LONJACUN	AVALUO	LA CRISTALINA - LA JOBA	ANTIOQUIA	YONDÓ	152,6
ID6844	LONJACUN	AVALUO	LA ESPERANZA	ANTIOQUIA	YONDÓ	68,95
ID6845	LONJACUN	AVALUO	EL PORVENIR I	ANTIOQUIA	YONDÓ	69,4
ID6846	LONJACUN	AVALUO	EL PORVENIR II	ANTIOQUIA	YONDÓ	69,12
ID6848	LONJACUN	AVALUO	EL PORVENIR	ANTIOQUIA	YONDÓ	67,92
ID7758	LONJACUN	AVALUO	SIN DATOS	META	PUERTO LLERAS	600
ID7559	LONJACUN	AVALUO	LOS NARANJOS	META	PUERTO LLERAS	94
ID6849	LONJACUN	AVALUO	EL PORVENIR III	ANTIOQUIA	YONDÓ	16,69
ID6850	LONJACUN	AVALUO	AGUALINDA	ANTIOQUIA	YONDÓ	127,1
ID6851	LONJACUN	AVALUO	EL AMPARO 1	ANTIOQUIA	YONDÓ	37,69
ID6854	LONJACUN	AVALUO	EL AMPARO	ANTIOQUIA	YONDÓ	125,3
ID6855	LONJACUN	AVALUO	EL PORVENIR	ANTIOQUIA	YONDÓ	90,8
ID6856	LONJACUN	AVALUO	LA PALMA	ANTIOQUIA	YONDÓ	205
ID6857	LONJACUN	AVALUO	LA RINCONADA	ANTIOQUIA	YONDÓ	89,66
ID6858	LONJACUN	AVALUO	HACIENDA SANTA HELENA	ANTIOQUIA	YONDÓ	490

ID	EMPRESA	INSUMO DE ENCARGO	NOMBRE DEL PREDIO	DEPARTAMENTO	MUNICIPIO	AREA
ID6859	LONJACUN	AVALUO	EL DESEO	ANTIOQUIA	YONDÓ	374,75
ID6860	LONJACUN	AVALUO	EL PLACER	ANTIOQUIA	YONDÓ	307,15
ID6861	LONJACUN	AVALUO	VERACRUZ	ANTIOQUIA	YONDÓ	134,95
ID6862	LONJACUN	AVALUO	FINCA LA SOLITA	ANTIOQUIA	YONDÓ	355,91
ID6863	LONJACUN	AVALUO	CAÑO AL REVES	ANTIOQUIA	YONDÓ	241,56
ID6864	LONJACUN	AVALUO	LOTE A	ANTIOQUIA	YONDÓ	72
ID6865	LONJACUN	AVALUO	VISCAYA (antes La Utima)	ANTIOQUIA	YONDÓ	69,21
ID6866	LONJACUN	AVALUO	LA ULTIMA (LOTE)	ANTIOQUIA	YONDÓ	126,3
ID6867	LONJACUN	AVALUO	FINCA LA MARIELA LOTE 2	ANTIOQUIA	YONDÓ	55,3
ID6868	LONJACUN	AVALUO	FINCA LA MARIELA LOTE 1	ANTIOQUIA	YONDÓ	55,3
ID6869	LONJACUN	AVALUO	FINCA LA FLORESTA	ANTIOQUIA	YONDÓ	160
ID6870	LONJACUN	AVALUO	EL PAUJIL	ANTIOQUIA	YONDÓ	32,05
ID6871	LONJACUN	AVALUO	LA ESMERALDA	ANTIOQUIA	YONDÓ	32,68
ID6872	LONJACUN	AVALUO	LA ESPERANZA	ANTIOQUIA	YONDÓ	35,05
ID6873	LONJACUN	AVALUO	EL DIAMANTE	ANTIOQUIA	YONDÓ	170,03
ID6874	LONJACUN	AVALUO	CAÑO LA PIPA	ANTIOQUIA	YONDÓ	86,23
ID6875	LONJACUN	AVALUO	LA ESTRELLA	ANTIOQUIA	YONDÓ	32,28
ID6876	LONJACUN	AVALUO	MIRAFLORES	ANTIOQUIA	YONDÓ	27,25
ID6880	LONJACUN	AVALUO	BELGICA	ANTIOQUIA	YONDÓ	52,4
ID6881	LONJACUN	AVALUO	EL RUBY	ANTIOQUIA	YONDÓ	50,24
ID6882	LONJACUN	AVALUO	EL PARAISO	ANTIOQUIA	YONDÓ	107
ID6883	LONJACUN	AVALUO	LA HERENCIA	ANTIOQUIA	YONDÓ	72
ID9346	LONJACUN	AVALUO	LA ENVIDIA	META	PUERTO LLERAS	149,74
ID7553	LONJACUN	AVALUO	ALTAMIRA 2	META	PUERTO LLERAS	92,42
ID7555	LONJACUN	AVALUO	ALTAMIRA	META	PUERTO LLERAS	129,55
ID10686	LONJACUN	AVALUO	HACIENDA "SAN CIPRIANO"	META	PUERTO LLERAS	715,61
ID7557	LONJACUN	AVALUO	LOTE 3	META	PUERTO LLERAS	628,32
ID9347	LONJACUN	AVALUO	EL CHOAPAL	META	PUERTO LLERAS	663,56
ID8995	LONJACUN	AVALUO	LOTE 1	ANTIOQUIA	CAUCASIA	1143,01
ID4567	LONJACUN	AVALUO	CAMASAS 1	META	MAPIRIPÁN	1243,65
ID4568	LONJACUN	AVALUO	FINCA CAMASAS II	META	MAPIRIPÁN	1529,23
ID4583	LONJACUN	AVALUO	CAMASAS IV	META	MAPIRIPÁN	1500,62
ID4575	LONJACUN	AVALUO	CAMASAS III	META	MAPIRIPÁN	1706,76
ID6807	LONJACUN	AVALUO	El Viento	ANTIOQUIA	YALÍ	307,26
ID13368	LONJACUN	AVALUO	EL IMPACTO	MAGDALENA	PIJIÑO DEL CARMEN	16,6
ID13369	LONJACUN	AVALUO	RANCHO PANDO	MAGDALENA	SAN SEBASTIÁN DE BUENAVISTA	22,56
ID13371	LONJACUN	AVALUO	LA CHENCHA	MAGDALENA	SAN SEBASTIÁN DE BUENAVISTA	37,62

ID	EMPRESA	INSUMO DE ENCARGO	NOMBRE DEL PREDIO	DEPARTAMENTO	MUNICIPIO	AREA
ID13372	LONJACUN	AVALUO	LA CONFORMIDAD	MAGDALENA	SAN SEBASTIÁN DE BUENAVISTA	53,86
ID13366	LONJACUN	AVALUO	LA ESMERALDA	CESAR	CHIMICHAGUA	466,91
ID13370	LONJACUN	AVALUO	LA DEJE	CESAR	CHIMICHAGUA	80,03
ID13374	LONJACUN	AVALUO	LOTE ORENA	CESAR	CHIMICHAGUA	23,96
ID13376	LONJACUN	AVALUO	VERACRUZ	CESAR	CHIMICHAGUA	140
ID13377	LONJACUN	AVALUO	LOTE	CESAR	CHIMICHAGUA	23,14
ID13388	LONJACUN	AVALUO	DE CASTILLA	MAGDALENA	SANTA ANA	100
ID13387	LONJACUN	AVALUO	ROSA ESTHER	MAGDALENA	SANTA ANA	38
ID13389	LONJACUN	AVALUO	EL TRIUNFO	MAGDALENA	SANTA ANA	28,75
ID13358	LONJACUN	AVALUO	AJAIRA O SAMARKANDA	MAGDALENA	SANTA ANA	600
ID13734	LONJACUN	AVALUO	LOS MICOS LOTE 2	MAGDALENA	SANTA BÁRBARA DE PINTO	97,57
ID13360	LONJACUN	AVALUO	LA ARGELIA	MAGDALENA	SANTA BÁRBARA DE PINTO	206
ID13361	LONJACUN	AVALUO	LA DIVISA	MAGDALENA	SANTA BÁRBARA DE PINTO	23,44
ID13362	LONJACUN	AVALUO	GUAYABAL	MAGDALENA	SANTA BÁRBARA DE PINTO	9,38
ID13363	LONJACUN	AVALUO	PUERTO BELLO	MAGDALENA	SANTA BÁRBARA DE PINTO	14,06
ID13364	LONJACUN	AVALUO	LAS GAVIOTAS	MAGDALENA	SANTA BÁRBARA DE PINTO	12,5
ID13365	LONJACUN	AVALUO	EL GUAYABAL	BOLÍVAR	SAN FERNANDO	111,75
ID13378	LONJACUN	AVALUO	EL DELIRIO	BOLÍVAR	SAN FERNANDO	12,05
ID13379	LONJACUN	AVALUO	EL MANGLE	BOLÍVAR	SAN FERNANDO	64
ID13383	LONJACUN	AVALUO	MEDIA LUNA	BOLÍVAR	SAN FERNANDO	680
ID13385	LONJACUN	AVALUO	LA GRECIA	CESAR	CHIMICHAGUA	63
ID13386	LONJACUN	AVALUO	LOTE 2 - EL ROSARIO 2	BOLÍVAR	PINILLOS	200
ID9025	LONJACUN	AVALUO	ISLA DE LAS MARTAS	BOLÍVAR	MAGANGUÉ	100
ID13392	LONJACUN	AVALUO	MANANTIALES	BOLÍVAR	SANTA CRUZ DE MOMPÓX	360,36
ID13393	LONJACUN	AVALUO	CALIFORNIA 1	BOLÍVAR	SANTA CRUZ DE MOMPÓX	50