



## BRETAGNE



### 12 CONTRATS DE VILLE DANS LA RÉGION BRETAGNE

DONT

-  4 Contrats de ville intersectant \* le périmètre d'intervention d'au moins un CLSM actif
-  8 Contrats de ville n'intersectant pas \* le périmètre d'intervention d'au moins un CLSM actif


### 5 CLSM ACTIFS AU 01/01/2018 DANS LA RÉGION BRETAGNE

DONT

-  4 CLSM comprenant au moins un QPV dans son périmètre d'intervention
-  1 CLSM ne comprenant aucun QPV dans son périmètre d'intervention

### 32 QUARTIERS PRIORITAIRES (QPV) DANS LA RÉGION BRETAGNE

DONT

- 16** QPV inclus dans les périmètres d'intervention des CLSM.
-  7 (max.)  
1 (min.)

### POPULATION



**544 250** habitant.e.s  
résident dans les périmètres  
des CLSM dans la région Bretagne

  
**89 040** habitant.e.s  
en QPV dans la région Bretagne

69 % des habitant.e.s  
de l'ensemble des QPV  
dans la région  
Bretagne  
sont couverts  
par un CLSM

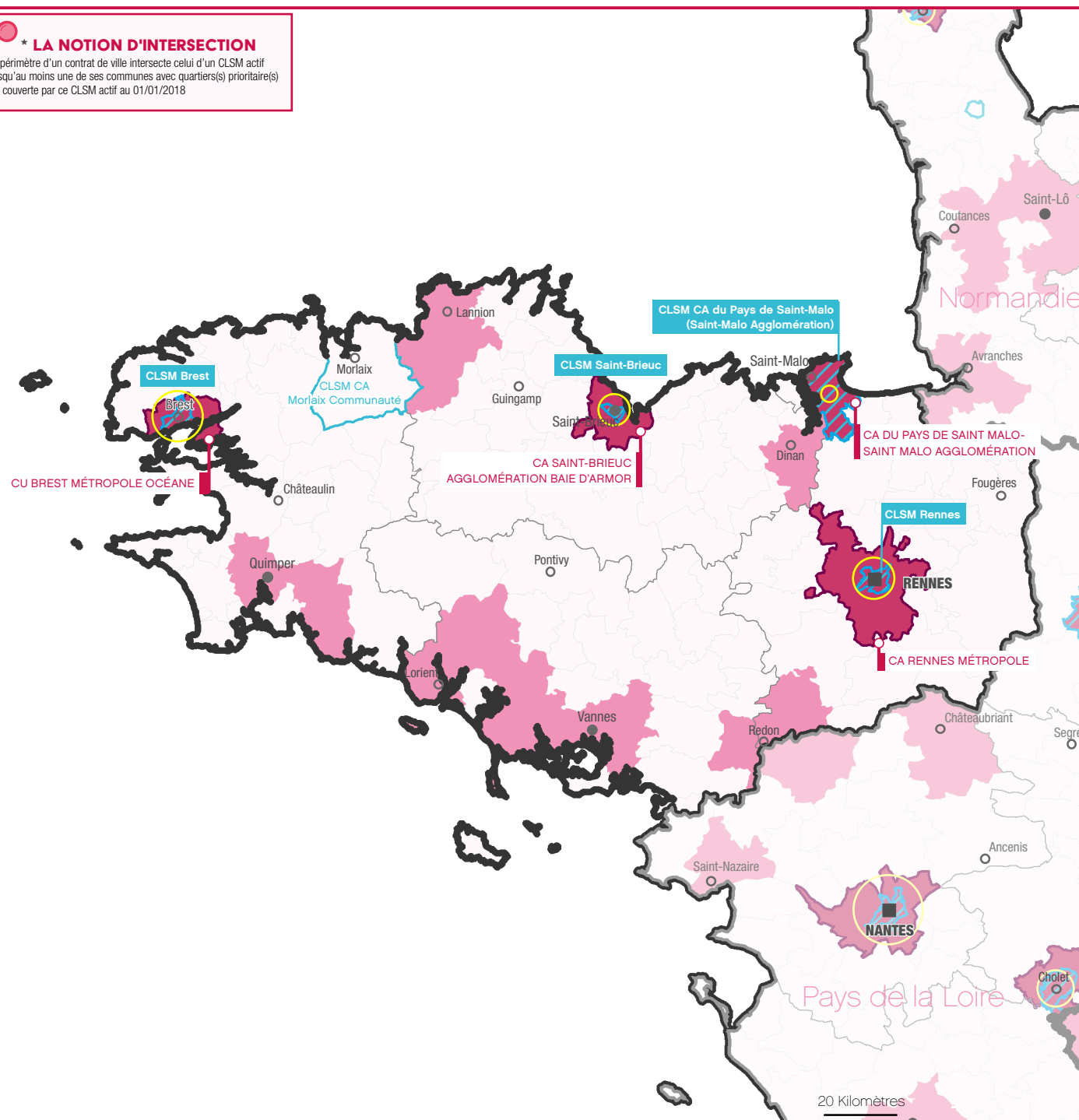
11 % des habitant.e.s  
résident dans les périmètres  
des CLSM dans la région  
Bretagne vivent en QPV



**61 100** habitant.e.s en QPV  
au sein des périmètres d'intervention  
des CLSM dans la région Bretagne  
à partir des données INSEE 2013

### \* LA NOTION D'INTERSECTION

Le périmètre d'un contrat de ville intersecte celui d'un CLSM actif lorsqu'au moins une de ses communes avec quartier(s) prioritaire(s) est couverte par ce CLSM actif au 01/01/2018



SOURCES DES DONNÉES : CCOMS 01/01/2018  
RÉALISATION : CGET-DVCU-DST-CELLULE CARTO, FP, 2018