



CANDIDATURA MAB – UNESCO: “ANDORRA, 1r PAÍS RESERVA DE LA BIOSFERA”



United Nations
Educational, Scientific and
Cultural Organization



Man and
the Biosphere
Programme



Sustainable
Development
Goals



Govern d'Andorra

RESERVA DE LA BIOSFERA

ECOSISTEMES REPRESENTATIUS d'una regió biogeogràfica, amb una **RELLEVANT DIVERSITAT BIOLÒGICA I CULTURAL**, amb l'objectiu de **FOMENTAR SOLUCIONS PER CONCILIAR** la **BIODIVERSITAT** amb el **DESENVOLUPAMENT ECONÒMIC**, LA **INVESTIGACIÓ I L'EDUCACIÓ** de manera sostenible.



EL PROGRAMA MAN AND BIOSPHERE - UNESCO

Xarxa Mundial de Cooperació per al desenvolupament sostenible i la lluita contra el canvi climàtic

701 Reserves Biosfera en 124 Països, de les quals 21 son transfrontereres.

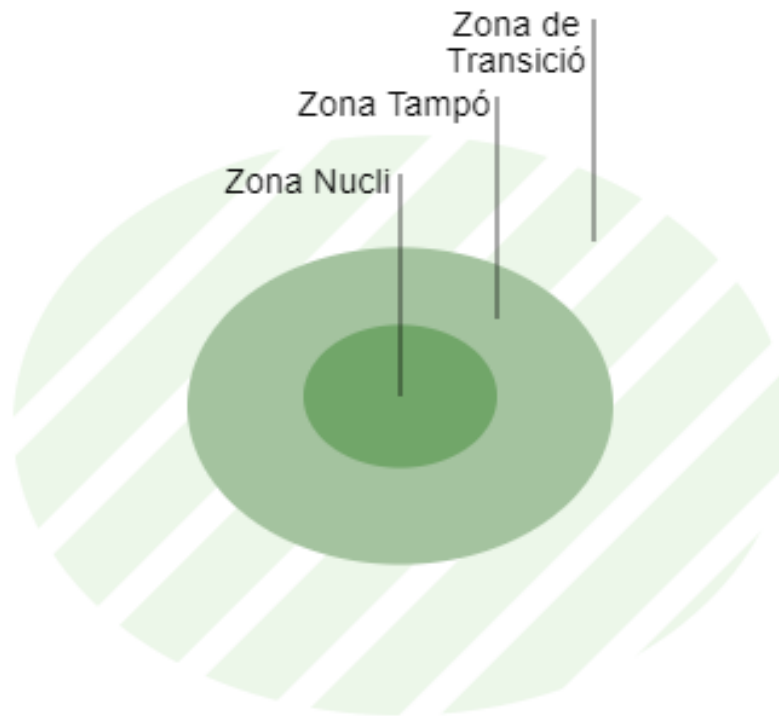
Andorra:

Xarxa regional -> EuroMAB

Xarxa de treball -> Muntanya - *Avalua impactes CC i Globalització en ecosistemes fràgils de muntanya*

COM GARANTIR L'EQUILIBRI - PROTECCIÓ vs CREIXEMENT?

Zonificació d'una Reserva de la Biosfera



ZONA NUCLI, CONSTITUÏDA JURÍDICAMENT, AMB ECOSISTEMES SINGULARS PROTEGITS.

ZONA TAMPÓ ENVOLTA EL NUCLI. INDICAT PER A L'EDUCACIÓ AMBIENTAL, LA RECERCA APLICADA BÀSICA, AIXÍ COM PER A ACTIVITATS DE TURISME ECOLÒGIC I LLEURE DE POC IMPACTE

ZONA DE TRANSICIÓ FLEXIBLE QUE GENERALMENT ENVOLTA LES ANTERIORS. INDICAT PEL DESENVOLUPAMENT ECONÒMIC I HUMÀ DE LES POBLACIONS LOCALS, SEGUINT SEMPRE UN CRITERI DE SOSTENIBILITAT I DE VIABILITAT A LLARG TERMINI

REGIONS TURÍSTIQUES

R.B. Menorca

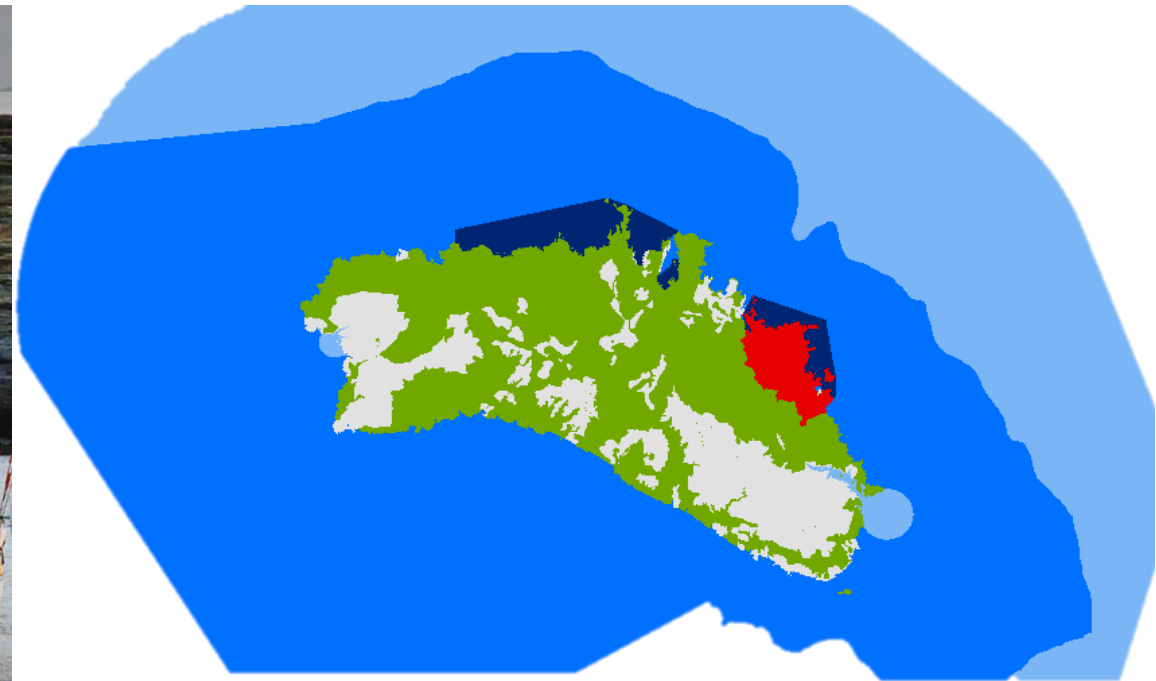
Superfície: 514.485ha – ZN 5%

Any declaració: 1993 i ampliació 2018

Nº municipis: 8

Població: 90.000

E.N.P: Parc Natural s'Albufera des Grau + Reserva Marina del Nord





**Les gorges du Gardon,
un site de caractère,
un équilibre à préserver**

GRANS POLS URBANS I INDUSTRIALS

R.B. Gorges du Gardon

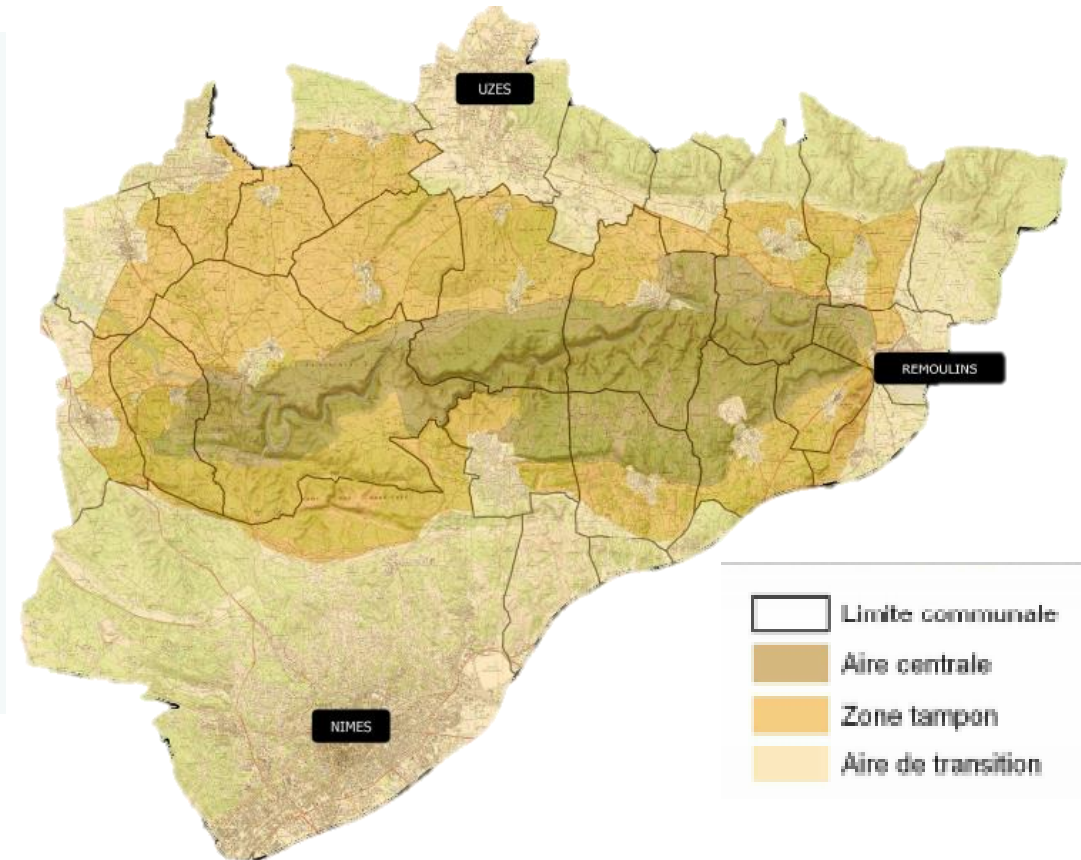
Superfície: 45.000ha – ZN 17%

Any declaració: 2015

Nº municipis: 26

Població: 190.000

E.N.P: Reserva Natural Regional Gorges du Gardon +
Zona protecció especial



DESENVOLUPAMENT ZONES DE MUNTANYA

R.B. Sierra Nevada

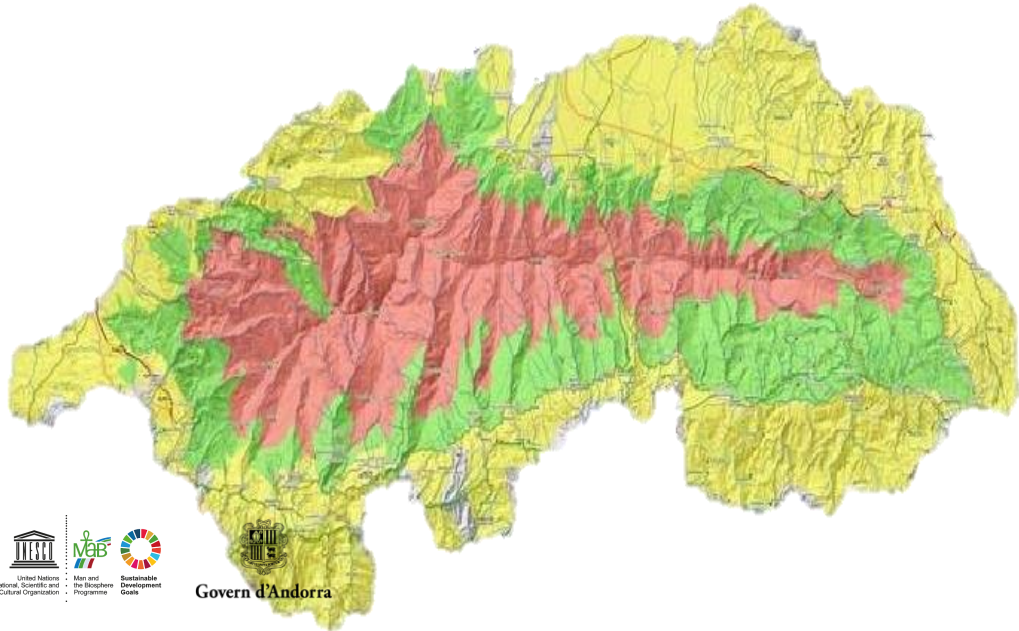
Superfície: 172.234 ha – ZN 50%

Any declaració: 1986

Nº municipis: 60

Població: 84.160

E.N.P: Parc Nacional i Natural de S.N.





VIABILITAT DE LA CANDIDATURA

**Estudi Viabilitat – Huguet Abogados s.l. 2020

FORTALESES

- Patrimoni natural i cultural representatiu, poc pertorbat i d'alt valor
- Espais naturals protegits (6.900ha – 14,7%)
- Ordenament jurídic (vigent + projectes lleis) completament alineat amb objectius estratègics MAB
- Compromís amb l'Agenda dels ODS i altres tractats int.
- Estructura del règim de propietat del territori (majoria demanial)
- Sensibilitat social en preservar valors patrimonials del país

**LA CANDIDATURA D'ORDINO ÉS COMPATIBLE
AMB EL PROJECTE NACIONAL**

Requisits de la candidatura

- **CONSENS** POLÍTIC I SOCIAL
- **INTEGRAR** LES PARRÒQUIES (COMUNS I QUARTS) COM UN PILAR FONAMENTAL PER A L'ÈXIT DEL PROJECTE
- **PARTICIPACIÓ** SECTORIAL DES DE L'INICI DEL PROCÈS
- **TRANSVERSALITAT** DELS TREBALLS
- CREACIÓ DEL **CONSELL ESTATAL DE LA BIOSFERA**

FLUXE DE TREBALL DE LA CANDIDATURA

INFORMACIÓ

GOVERN
COMUNS
QUARTS
SECTORS
SOCIETAT

DIAGNOSIS

PRE-
EXISTÈNCIES

PARTICIPACIÓ

ADMIN.'s
SECTORS
SOCIETAT

PLA D'ACCIÓ R.B.
GOVERNANÇA R.B.

SÍNTESI

DOSSIER
FORMS

PRESENTACIÓ

Min.
EXTERIORS
CNAU

- ELABORACIÓ DOSSIER ORIGINAL → CATALÀ – POSTERIORMENT TRADUCCIÓ A FR O CAST O ENG
- CARTES DE SUPORT INSTITUCIONAL I ACTORS TERRITORIALS

Derivades tangibles de la RB



European
Network of
Living Labs



Fall in Love
with



OBJECTIUS DE DESENVOLUPAMENT
SOSTENIBLE





Govern d'Andorra



United Nations
Educational, Scientific and
Cultural Organization



Man and
the Biosphere
Programme



Sustainable
Development
Goals

Emprenem el camí per fer d'Andorra,
el 1r PAÍS RESERVA DE LA BIOSFERA
